

### » Условия созданы 3»



■ В начале ноября в селе Новая Деревня откроется группа пристома, рассчитанная на 50 малышей. Вопрос о необходимости создания дошкольного учреждения в новом жилом комплексе поставил губернатор Валерий Лимаренко в ходе рабочей поездки в мае. Поручение главы области было реализовано за четыре месяца. На днях мэр Сергей Надсадин в ходе выездного совещания оценил условия, созданные для детей. Услуги дошкольного образования при поддержке администрации города Южно-Сахалинска организовала предприниматель Анастасия Калабухова.

### Уважаемые работники дорожного хозяйства и ветераны отрасли!

От всей души поздравляю вас с профессиональным праздником. Вы посвятили свой трудовой путь важной и ответственной работе. От состояния улично-дорожной сети во многом зависят качество жизни южносахалинцев, развитие городского округа, стабильное функционирование социальных объектов, промышленных предприятий и всех городских служб. Именно поэтому дорожная сфера остается одним из ключевых приоритетов для администрации островной столицы.

В рамках реализации национального проекта "Безопасные качественные дороги", при активной поддержке регионального правительства и губернатора Валерия Лимаренко в городском округе продолжают строить и ремонтировать транспортные артерии. На протяжении многих лет Южно-Сахалинск сохраняет лидирующие позиции в области по этому направлению. В нынешнем сезоне ремонтными работами охвачен ряд магистралей областного центра. Выполнение этих задач возможно благодаря вашему каждодневному напряженному труду, профессионализму и высокой ответственности.

Отдельные слова признательности ветеранам дорожной отрасли за богатый опыт и знания, которыми они щедро делятся с молодыми специалистами. Настоящая гордость города - трудовые династии дорожников, они все делают для того, чтобы с каждым годом Южно-Сахалинск становился современнее и благоустроеннее.

Спасибо вам за добросовестный труд! Он очень важен для нашего города. Желаю вам крепкого здоровья, благополучия и успехов.

Мэр города Южно-Сахалинска С.А. НАДСАДИН.

### Уважаемые работники и ветераны дорожной отрасли!


От лица депутатов Городской Думы города Южно-Сахалинска поздравляю вас с профессиональным праздником - Днем работников дорожного хозяйства!

Ваш труд не просто работа - это настоящий подвиг, ведь вы строите дороги, соединяющие людей, города, регионы и даже страны. Вы прокладываете транспортные артерии, которые обеспечивают устойчивое развитие экономики, туризма и, конечно, делают более комфортной жизнь тысяч россиян - автомобилистов, мотоциклистов, велосипедистов, пешеходов.

Вам требуются выдержка и упорство, мастерство и настоящая преданность своему делу. Вам приходится работать в любой сезон и в любую погоду. Благодаря высококлассным специалистам наш город и наш регион развиваются опережающими темпами, дороги становятся безопасными и комфортными, совершенствуется транспортная инфраструктура.

Мы глубоко признательны вам за ваш труд. Желаем вам крепкого здоровья, успехов в работе, благополучия и счастливой жизни!

Председатель Городской Думы города Южно-Сахалинска О.Е. ЛОГАЧЕВ.



■ НА ОСТРОВЕ ШУМШУ ПОЯВИТСЯ МУЗЕЙ, ПОСВЯЩЕННЫЙ КУРИЛЬСКОЙ ДЕСАНТНОЙ ОПЕРАЦИИ. На месте последнего сражения Второй мировой войны побывали губернатор Сахалинской области Валерий Лимаренко, заместитель председателя правительства РФ - полномочный представитель президента России в ДВФО Юрий Трутнев и первый заместитель руководителя администрации президента страны Сергей Кириенко. Подробности на стр. 2.

**» Актуально: Священный долг**

Захоронения ветеранов Великой Отечественной войны приносят в порядок

На старом городском кладбище сотрудники муниципального бюджетного учреждения "Бюро ритуальных услуг" совместно с представителями силовых структур провели волонтерский субботник. К акции также присоединились ветераны специальной военной операции, юнармейцы, казаки.

Городские службы организуют подобные мероприятия несколько раз

в год, как правило, весной и осенью. Волонтеры привели в порядок захоронения и памятники, которые требуют особого внимания.

- Мы приезжаем на это кладбище, где похоронено 90 процентов наших ветеранов Великой Отечественной войны, ежегодно. Немало уже сделано, но работа еще есть. У многих захороненных не осталось родственников на

Сахалине. Они живут на материке и не могут приехать и привести в порядок могилы. Наша святая обязанность - чтить память ветеранов Великой Отечественной войны, - сообщил член организации "Совет отцов России" Дмитрий Минязев.

Активисты убрали на кладбище поваленные деревья, сухие ветви и траву. Как отмечали участники суб-

ботника, их инициатива - возможность выразить уважение героям страны.

- Я увидел информацию об организации сбора для приведения могил ветеранов в порядок и откликнулся не раздумывая. Несмотря на ранение, приехал поддержать ребят. Обязательно присоединюсь и в следующий раз, - рассказал участник СВО Александр Кан.

Телефон 300-939, доб. 1, 2

usnews@bk.ru sakhizdat.ru

**Выгодный статус**

В Южно-Сахалинске торговые точки экономформата реализуют продукты 43 наименований с наценкой не более 15%. В городском округе 36 социальных магазинов, 12 из которых находятся в селах и планировочных районах.

Участница движения "Серебряные волонтеры" Валентина Шатилина много лет работала в сфере торговли. Вместе с сотрудниками департамента продовольственных ресурсов и потребительского рынка она регулярно принимает участие в мониторинге цен. Очередной такой рейд был организован в магазинах "Верный" и "Народный".

Социальные магазины, отмечает женщина, расположены практически в каждом районе Южно-Сахалинска, находятся в шаговой доступности, поэтому совершать покупки в них очень удобно.

- Вижу, что цены здесь на многие товары ниже, чем в других местах. Это важно не только для пенсионеров и людей с низким доходом, но и для всех граждан, - говорит Валентина Степановна.

Развитие потребительского рынка, обеспечение продовольственной безопасности в числе приоритетных направлений деятельности администрации Южно-Сахалинска. Эти мероприятия реализуются при содействии регионального правительства и активной поддержке губернатора Валерия Лимаренко. Как отметил вице-мэр Виталий Данилов, наравне с ярмарками, фирменными торговыми точками местных производителей магазинов, которые имеют статус "социальный", тоже пользуются большим спросом у горожан.

- Анализ цен показывает, что в среднем продуктовый набор в таком магазине обходится покупателям дешевле, чем в других, это позволяет экономить семейный бюджет. В ходе мониторинга мы убедились, что цены стабильны. Жители довольны качеством продукции и ассортиментом. Стараемся, чтобы таких торговых точек было больше. Недавно открыли еще один социальный магазин - в Березняках, - сказал Виталий Данилов.

Департамент продресурсов и потребительского рынка постоянно ведет работу с предпринимателями города с целью присвоения торговым объектам статуса "социальный", что отвечает задачам нацпроекта "Малое и среднее предпринимательство и поддержка индивидуальной предпринимательской инициативы". Узнать адреса социальных магазинов можно на официальном сайте администрации Южно-Сахалинска.

**История оживет**

**» На острове Шумшу появится музей, посвященный Курильской десантной операции**

Губернатор Сахалинской области Валерий Лимаренко, заместитель председателя правительства РФ - полномочный представитель президента России в ДВФО Юрий Трутнев и первый заместитель руководителя администрации президента страны Сергей Кириенко побывали на острове Шумшу, где появится музей, посвященный Курильской десантной операции - последней крупной битве СССР против милитаристской Японии.

- Сегодня мы посетили легендарное историческое место - здесь закончилась Вторая мировая война, здесь в августе 1945-го советские десантники показали пример невероятного мужества. Невозможно представить, как бойцы высаживались в воду температурой всего 4 градуса при глубине 2 метра, с тяжелым вооружением, в условиях сильного океанского прибоя. Есть идея предложить реконструкторам восстановить к 80-летию Победы эти события. Мы также обсуждали, как организовать транспортную доступность, чтобы люди могли попасть на Шумшу. Скорее всего, эта задача связана с восстановлением переправы из Северо-Курильска. Надо создавать и маршрут по самому острову Шумшу. Мы пока сформировали предложения и доложим о них президенту. Будет правильно, если у старшеклассников, студентов со всей страны появится возможность не просто приехать поклониться месту подвига, но и принять участие в его восстановлении. Мы предлагаем сделать здесь к лету следующего года военно-патриотический лагерь, куда ребята смогут приезжать вместе с историками и сотрудниками музея, чтобы заниматься поиском сохранившихся артефактов, мест захоронения погибших здесь героев и при этом участвовать в пополнении и развитии экспозиции, - отметил Сергей Кириенко.

**» Японские войска на Шумшу и Парамушире насчитывали 23 тысячи человек, а советский десант - всего 8,8 тысячи. Десантная операция на Шумшу длилась 5 дней и завершилась победой красноармейцев.**

Поручение о создании музея под открытым небом на острове Шумшу дал президент России Владимир Путин. Как сообщил Юрий Трутнев, в ближайшее время главе государства доложат о результатах рабочей поездки, после чего будет принято окончательное решение.

- Музей на Шумшу необходимо



**» ОСТАТКИ подбитого в 1945 году японского танка**

создавать! Есть места и события, которые нельзя забывать. И сейчас мы находимся именно в таком месте и говорим именно о таких событиях. Вместе с нами исполняющий обязанности командующего войсками Восточного военного округа Михаил Носулев. Он хорошо знает, что такое война. Но даже ему трудно представить, каково это было - десантироваться с судос на укрепленный район с превосходящими силами противника. Во время Курильской операции советские бойцы почти в полтора раза меньшими силами выбили из укрепленного района тысячи хорошо подготовленных солдат врага. Собственно, на этом закончилась Квантунская армия, на этом закончилась Вторая мировая война. Не имеем права забывать такое! - сказал полпред президента России в ДВФО.

Валерий Лимаренко подчеркнул, что поисковики уже не

да пытаются ее переписать, это бесценно. Именно поэтому мы хотим открыть музей на местах, где шли бои, где советские солдаты победили в неравном бою, - отметил губернатор.

Во время Второй мировой войны остров Шумшу был северной цитаделью японских войск на Курильских островах и считался неприступным. Здесь противник успел возвести 34 дота, 24 дзота и отрыть до 40 километров противотанковых рвов. Были оборудованы подземные убежища для японского гарнизона, состоявшего из шести пехотных батальонов. Они имели на вооружении 275 пулеметов, 98 орудий и 77 танков.

По законам военного искусства для взятия укрепленных позиций наступающие должны иметь как минимум трехкратное превосходство в силах. Но здесь все было наоборот: японские войска на Шумшу и Парамушире насчитывали 23 тыс. человек, а советский десант - всего 8,8 тыс. Курильская десантная операция на Шумшу длилась всего 5 дней и завершилась победой красноармейцев.

И по сию пору на острове видны следы событий 1945 года - множество фортификационных сооружений: доты, дзоты, окопы, противотанковые рвы, а также складские помещения, остатки танков, самолетов, снаряды, патроны, авиационные бомбы. С господствующей высоты видны несколько дотов, из которых 80 лет назад простреливался практически весь остров. Многие из предметов

**» На Шумшу японцы успели возвести 34 дота, 24 дзота и отрыли до 40 километров противотанковых рвов. Были оборудованы подземные убежища для гарнизона, состоявшего из шести пехотных батальонов. Они имели на вооружении 275 пулеметов, 98 орудий и 77 танков.**

станут экспонатами музея под открытым небом.

С 2014 года сахалинские поисковики организуют экспедиции на остров Шумшу. Благодаря им исследована большая часть территории. За время поисковых работ обнаружены останки 131 погибшего солдата. Их с почестями захоронили в Северо-Курильске.

- Найдены тысячи предметов, представляющих историческую ценность. Большинство из них передано в музейно-мемориальный комплекс "Победа" в Южно-Сахалинске, в районные музеи Сахалинской области. В рамках экспедиции мы очищали танки от песка и ржавчины. Также в ходе поисковых работ либо подтверждаем сведения о минувших событиях, либо опровергаем их, - рассказал руководитель Сахалинского регионального отделения Поискового движения России Артем Бандура.

## » Существенная прибавка

В 2024 году более 100 многодетных семей смогут погасить ипотеку или уменьшить долг

В ближайшее время ряд дальневосточных субъектов Российской Федерации, в том числе и Сахалинская область, получат из бюджета страны финансирование на увеличение единовременной выплаты семьям на погашение ипотеки до одного миллиона рублей за рождение третьего и последующих детей. Соответствующее распоряжение подписал

председатель правительства РФ. Планомерная работа по поддержке многодетных семей ведется в рамках нацпроекта “Демография”, который инициировал президент России Владимир Путин.

- Сейчас сахалинцы и курильчане могут получить в связи с рождением третьего и последующих детей единовременную выплату на погашение

ипотеки в размере 450 тысяч рублей. Теперь она будет увеличена. Каждая семья, оформившая предыдущую выплату, может дополнительно получить еще 550 тысяч рублей. В итоге общая сумма составит 1 миллион. Необходимые средства мы выделяем вместе с федеральными властями. Благодаря этому наши многодетные земляки получают очень существенную

помощь при решении жилищного вопроса, - сказал председатель правительства Сахалинской области Алексей Белик.

В результате совместных действий федеральных и региональных властей более 100 островных семей смогут полностью погасить ипотеку или значительно уменьшить объем долга.

usnews@bk.ru sakhizdat.ru

Телефон 300-939, доб. 1, 2

# По поручению губернатора

## » В новом жилом комплексе откроется группа присмотра для малышей

В начале ноября в селе Новая Деревня откроется группа присмотра, рассчитанная на 50 детей. Мэр Сергей Надсадин в ходе выездного совещания оценил условия, созданные в учреждении для малышей. Услуги дошкольного образования в новом жилом комплексе при поддержке администрации города Южно-Сахалинска организовала предприниматель Анастасия Калабухова.

Современное пространство для малышей почти готово. Две группы отремонтированы, закуплена мебель. Для воспитанников предусмотрены раздевалки, спальни, игровые, туалеты. Помещения оборудованы видеорекамерами. В ближайшее время поставят технику для оснащения пищеблока.

Вопрос о необходимости создания дошкольного учреждения в жилом комплексе в Новой Деревне поставил губернатор Валерий Лимаренко в ходе рабочей поездки в мае. Поручение главы области было реализовано за четыре месяца. Администрация города совместно с профильным департаментом привлекла к решению проблемы бизнес.

- По поручению губернатора в Новой Деревне открывается красивое и уютное пространство - настоящая территория детства! Сделан качественный ремонт, созданы все условия

для полноценного развития малышей. Жители этого комплекса смогут водить сюда детей, что очень удобно. Мы приветствуем предпринимательские инициативы в разных сферах. И конечно, будем и дальше поддерживать социально ответственный бизнес, - подчеркнул мэр Сергей Надсадин.

Путь от создания небольшой группы присмотра до открытия нескольких детских садов прошла многодетная мама - южносахалинка Анастасия Калабухова. Свой бизнес она начала в 2015 году, когда сама находилась в декретном отпуске, а сегодня руководит тремя частными детскими садами.

- Это очень востребованное направление, чтобы попасть к нам, записываются заранее. Вот теперь в Новой Деревне готовимся к открытию в начале ноября. Дети - это мой стимул, именно они дают импульс к развитию, - рассказала Анастасия Калабухова.

Для прогулок воспитанников на свежем воздухе также созданы оптимальные условия. Земельный участок выделен администрацией города. На прилегающей территории установлены бордюры, смонтированы основания под малые архитектурные формы. В ближайшее время на площадке уложат безопасное резиновое покрытие.



### ■ В НОВЫХ помещениях все в порядке

Сегодня в Южно-Сахалинске действуют разные механизмы поддержки бизнеса. Так, часть затрат Анастасии Калабуховой будет компенсирована из городского бюджета. Сейчас дошкольная образовательная организация в Новой Деревне получает необходимые документы для включения в реестр министерства образования Сахалинской области. Это даст возможность родителям возмещать до 10 тыс. рублей на

ребенка за посещение группы присмотра.

Содействие бизнесу и построению успешной карьеры жителей - одно из ключевых направлений экономического развития Сахалинской области, обозначенных губернатором Валерием Лимаренко в рамках реализации нацпроекта “Малое и среднее предпринимательство и поддержка индивидуальной предпринимательской инициативы”.

## Время героев

В Южно-Сахалинске подвели итоги регионального трека образовательной программы “Время героев”. Она нацелена на подготовку для органов власти и госкомпаний кадровой элиты из бойцов СВО. На протяжении нескольких дней участники изучали лучшие управленческие практики, внедренные в островной столице.

- Знаете, почему появилась программа “Время героев”? Потому что качества, которые есть у вас, востребованы в мирной жизни. Каждый из вас обладает храбростью совершать невозможное и волей к победе. Это похоже на принципы, которыми мы руководствуемся в работе. Когда, закончив обучение, станете мэрами, снова сможете приехать к нам уже со своими командами. Мы готовы делиться эффективными решениями, которые каждый день делают жизнь сахалинцев лучше, а из вас воспитают хороших управленцев, необходимых нашей стране, - сказал во время итоговой встречи с участниками программы губернатор Валерий Лимаренко.

О запуске кадрового проекта для участников и ветеранов спецоперации президент Владимир Путин объявил в марте нынешнего года. Прошедшие отбор бойцы начали обучение в мае. Второй образовательный модуль программы проводится в Сахалинской области, потому что именно здесь реализуется одна из лучших в России практик управления регионом. Во время визита перед участниками выступили представители десяти региональных министерств, про свои прорывные достижения рассказали сотрудники администрации Южно-Сахалинска, центральной поликлиники, городского центра занятости населения.

- Меня поразила погруженность губернатора во все аспекты жизни региона, его искренняя заинтересованность в развитии области, которой он заряжает каждого сотрудника на всех уровнях управления. Нам продемонстрировали образцовые предприятия, мы увидели, как энергия Валерия Игоревича, его желание сделать регион лучше становятся драйвером развития всех сфер жизни граждан и повышения уровня их благополучия, - отметила участница программы “Время героев” Александра Родионова.

Вместе с ней отбор на обучение в первом потоке проекта прошли 83 человека. Все они своими подвигами доказали преданность Родине.

# В сроки укладываются

## » Завершается строительство улицы им. Н.Г. Смирнова

Она соединит с центральными магистралями новый жилой квартал в 16-м микрорайоне и станет основным подъездным путем к новой школе, домам и парковкам. Как отметили в управлении дорожного хозяйства и благоустройства, строительство улицы синхронизировано с возведением здесь других объектов.

- Мы планируем завершить работы в ноябре. В нынешнем году объект будет сдан, - сообщил начальник управления дорожного хозяйства и благоустройства Евгений Кулик.

В ходе строительства улицы обустроена ливневая канализация протяженностью 1030 метров, а также выполнена реконструкция хозяйственной канализации. Все готово к установке наружного освещения.

Начали делать тротуары, укладываются гранитные бордюры, плитка. На месте съездов используется понижающий бортовой камень для удобства маломобильных горожан.

- Первый участок улицы готов на 80%. На втором отрезке - от школы до ул. Пограничной - закончили прокладку сетей. Сейчас ведем обустройство полотна. Все работы идут согласно графику, - рассказал начальник производственно-технического отдела субподрядной организации Антон Яхменев.

В нынешнем году в областном центре окончена реконструкция ул. Карьерной на участке от ул. Крайней до ул. Украинской, завершается ремонт ул. Горького от Коммунистического пр. до пл. Победы, а также ул. Науки от ул. Советской до ЖК “Верба” в

Ново-Александровске.

Капитальные работы ведутся на пр. Победы от ул. Ленина до ул. Железнодорожной, завершается реконструкция моста через реку Суую. В 2024-м начато строительство нового участка ул. Горького.

Сейчас администрацией города формируется план на будущий год. Заключен контракт на капремонт ул. Хабаровской от ул. Комсомольской до пр. Мира, ул. Бумажной от пр. Мира до ул. Ленина. В стадии заключения находится договор на проведение капитального ремонта пр. Мира на участке от ул. Сахалинской до ул. Пионерской, который включает и реконструкцию моста. Работы планируются завершить до конца следующего года. В зимний период подрядная организация должна

приступить к возведению объездного моста.

Кроме того, в 2025 году запланирован ремонт пр. Победы от пр. Мира до ул. Ленина, включая тротуары, с заменой бордюрного камня. Это станет финальным этапом благоустройства квадрата в границах улиц Ленина, Горького, Коммунистического пр. и пр. Победы.

Создание комфортной дорожной инфраструктуры - один из приоритетов в работе администрации города. Проекты реализуются при поддержке правительства Сахалинской области, губернатора Валерия Лимаренко и находятся на контроле мэра Сергея Надсадина. Обновление ряда объектов выполняется в рамках нацпроекта “Безопасные качественные дороги”.

ГОРОДСКАЯ ДУМА  
ГОРОДА ЮЖНО-САХАЛИНСКА

№ 10/2-24-7

Принято Городской Думой 25 сентября 2024 года

## РЕШЕНИЕ

**О внесении изменений в решение Городской Думы  
города Южно-Сахалинска от 27.01.2016 № 357/21-16-5  
"Об утверждении графических отображений схем  
и определении границ территорий, прилегающих к объектам  
и организациям, на прилегающих территориях которых  
не допускается розничная продажа алкогольной продукции  
в городском округе "Город Южно-Сахалинск"**

В соответствии со статьей 35 Федерального закона от 06.10.2003 № 131-ФЗ "Об общих принципах организации местного самоуправления в Российской Федерации", с постановлением Правительства Российской Федерации от 23.12.2020 № 2220 "Об утверждении Правил определения органами местного самоуправления границ прилегающих территорий, на которых не допускается розничная продажа алкогольной продукции и розничная продажа алкогольной продукции при оказании услуг общественного питания", пункт 61 части 2 статьи 26 Устава городского округа "Город Южно-Сахалинск":

1. Внести в решение Городской Думы города Южно-Сахалинска от 27.01.2016 № 357/21-16-5 "Об утверждении графических отображений схем и определении границ территорий, прилегающих к объектам и организациям, на прилегающих территориях которых не допускается розничная продажа алкогольной продукции в городском округе "Город Южно-Сахалинск" следующие изменения:

1) в приложении 1:

а) строки 17, 24, 87, 89, 122 изложить в следующей редакции:

17	Муниципальное автономное дошкольное образовательное учреждение детский сад комбинированного вида № 10 "Росинка" г. Южно-Сахалинска	г. Южно-Сахалинск, ул. им. Космонавта Поповича, д. 75а
24	Муниципальное автономное дошкольное образовательное учреждение детский сад комбинированного вида № 9 "Чебурашка" г. Южно-Сахалинска	г. Южно-Сахалинск, ул. Дружбы, д. 103
87	Муниципальное автономное учреждение дополнительного образования "Дворец детского (юношеского) творчества города Южно-Сахалинска"	г. Южно-Сахалинск, ул. Академическая, д. 32а
89	Государственное автономное учреждение "Региональный ресурсный центр дополнительного образования и воспитания"	г. Южно-Сахалинск, ул. Ленина, д. 266а
122	Государственное автономное образовательное учреждение дополнительного профессионального образования "Институт развития образования Сахалинской области" имени заслуженного учителя Российской Федерации В.Д. Гуревича	г. Южно-Сахалинск, ул. Пограничная, д. 42

б) схемы 17, 24, 87, 89, 122 изложить в следующей редакции:

- схема 17 (приложение 1);
- схема 24 (приложение 2);
- схема 87 (приложение 3);
- схема 89 (приложение 4);
- схема 122 (приложение 5);

в) строки и схемы 16, 59, 81, 97 исключить;

2) в приложении 2:

а) строки 68, 69, 70, 74, 75, 76, 80, 82, 83, 84, 87, 90 изложить в следующей редакции:

68	Государственное бюджетное учреждение здравоохранения "Областная стоматологическая поликлиника" (стоматологический кабинет МБОУ СОШ № 22 г. Южно-Сахалинска)	г. Южно-Сахалинск, ул. Пуркаева М.А., д. 78а, пом. № 53 (по плану БТИ) на 3-м этаже
69	Государственное бюджетное учреждение здравоохранения "Областная стоматологическая поликлиника" (стоматологический кабинет МБОУ СОШ № 23 г. Южно-Сахалинска)	г. Южно-Сахалинск, ул. Тихоокеанская, д. 18, пом. № 1 (по плану БТИ) на 3-м этаже
70	Государственное бюджетное учреждение здравоохранения "Областная стоматологическая поликлиника" (МАОУ СОШ № 26 г. Южно-Сахалинска)	г. Южно-Сахалинск, ул. Комсомольская, д. 300, пом. № 3, 10 (по техническому паспорту) на 1-м этаже
74	Государственное бюджетное учреждение здравоохранения "Областная стоматологическая поликлиника" (стоматологический кабинет МБОУ Гимназия № 2 г. Южно-Сахалинска)	г. Южно-Сахалинск, пр. Победы, д. 80, пом. № 34 (по плану БТИ) на 1-м этаже
75	Государственное бюджетное учреждение здравоохранения "Областная стоматологическая поликлиника" (стоматологический кабинет МБОУ Лицей № 1 г. Южно-Сахалинска)	г. Южно-Сахалинск, ул. Комсомольская, д. 191а, пом. № 28 (по плану БТИ) на 1-м этаже
76	Государственное бюджетное учреждение здравоохранения "Областная стоматологическая поликлиника" (стоматологический кабинет ГБПОУ "Сахалинский техникум сервиса")	г. Южно-Сахалинск, ул. Комсомольская, д. 212, пом. № 14 (по плану БТИ) на 1-м этаже
80	Государственное бюджетное учреждение здравоохранения "Областная стоматологическая поликлиника" (стоматологический кабинет МАОУ СОШ № 6 г. Южно-Сахалинска)	г. Южно-Сахалинск, ул. Комсомольская, д. 308, пом. № 100-102 на 1-м этаже
82	Государственное бюджетное учреждение здравоохранения "Областная стоматологическая поликлиника" (стоматологический кабинет МБОУ СОШ № 8 г. Южно-Сахалинска)	г. Южно-Сахалинск, ул. Пограничная, д. 18, пом. № 52 на 1-м этаже (кабинет)
83	Государственное бюджетное учреждение здравоохранения "Областная стоматологическая поликлиника" (стоматологический кабинет МБОУ СОШ № 9 с углубленным изучением восточных языков и культуры г. Южно-Сахалинска)	г. Южно-Сахалинск, ул. Южно-Сахалинская, д. 22, пом. № 17 (по плану БТИ) на 1-м этаже
84	Государственное бюджетное учреждение здравоохранения "Областная стоматологическая поликлиника" (стоматологический кабинет МБОУ СОШ № 11 г. Южно-Сахалинска)	г. Южно-Сахалинск, ул. Ленина, д. 107, пом. № 31 (по плану БТИ) на 1-м этаже
87	Государственное бюджетное учреждение здравоохранения "Областная стоматологическая поликлиника" (стоматологический кабинет ГБПОУ "Сахалинский техникум механизации сельского хозяйства")	г. Южно-Сахалинск, ул. Восточная, д. 20, пом. № 13-17, на 1-м этаже
90	Государственное бюджетное учреждение здравоохранения "Областная стоматологическая поликлиника" (стоматологический кабинет МБОУ Лицей № 2 г. Южно-Сахалинска)	г. Южно-Сахалинск, ул. Ленина, д. 107а, пом. № 7 (по плану БТИ) на 2-м этаже

б) схемы 68, 69, 70, 74, 75, 76, 80, 82, 83, 84, 87, 90 изложить в следующей редакции:

- схема 68 (приложение 6);
- схема 69 (приложение 7);
- схема 70 (приложение 8);
- схема 74 (приложение 9);

- схема 75 (приложение 10);
- схема 76 (приложение 11);
- схема 80 (приложение 12);
- схема 82 (приложение 13);
- схема 83 (приложение 14);
- схема 84 (приложение 15);
- схема 87 (приложение 16);
- схема 90 (приложение 17);

в) строки и схемы 1, 2, 19, 20, 21, 22, 23, 25, 26, 27, 28, 47, 81, 88, 89, 91, 102, 223, 235, 254, 255, 278, 286, 322, 349, 362, 373, 389, 395, 426, 427 исключить;

3) в приложении 4:

а) строки 14, 22 изложить в следующей редакции:

14	Филиал ФГБУ ЦЖКУ по ВВО ЖКС № 6	г. Южно-Сахалинск, пер. Дорожный, д. 4
22	Управление Росгвардии по Сахалинской области	г. Южно-Сахалинск, ул. Ленина, д. 495

б) схемы 14, 22 изложить в следующей редакции:

- схема 14 (приложение 18);
- схема 22 (приложение 19);

в) строки и схемы 12, 18, 27 исключить;

4) в приложении 8:

а) строки 4, 63, 75, 76, 121 изложить в следующей редакции:

4	ООО "САХОБУВВИНВЕСТ"	г. Южно-Сахалинск, ул. Ленина, д. 69, пом. № 8, 1-й этаж (кабинет)	По кратчайшему пути пешеходного следования от каждого входа для посетителей на обособленную территорию или от входа для посетителей в здание (строение, сооружение, помещение) на расстоянии: - 50 метров до входа в торговый объект; - 30 метров до входа в объект общественного питания
63	Государственное бюджетное учреждение здравоохранения "Областная стоматологическая поликлиника"	г. Южно-Сахалинск, ул. Емельянова А.О., д. 12, пом. 1-го, 2-го этажей (блок № 2), 3-го этажа (по техническому паспорту здания)	По кратчайшему пути пешеходного следования от каждого входа для посетителей на обособленную территорию или от входа для посетителей в здание (строение, сооружение, помещение) на расстоянии: - 50 метров до входа в торговый объект; - 30 метров до входа в объект общественного питания
75	Областное государственное автономное учреждение дополнительного образования "Спортивная школа "Кристалл"	г. Южно-Сахалинск, ул. им. Алексея Максимова Горького, д. 29, пом. № 107-108, 104 на 1-м этаже	По кратчайшему пути пешеходного следования от каждого входа для посетителей на обособленную территорию или от входа для посетителей в здание (строение, сооружение, помещение) на расстоянии: - 50 метров до входа в торговый объект; - 30 метров до входа в объект общественного питания
76	Государственное бюджетное учреждение дополнительного образования "Спортивная школа по волейболу"	г. Южно-Сахалинск, ул. Алексея Максимова Горького, д. 7/3, пом. № 19-21 (по техническому плану) на 2-м этаже (кабинет)	По кратчайшему пути пешеходного следования от каждого входа для посетителей на обособленную территорию или от входа для посетителей в здание (строение, сооружение, помещение) на расстоянии: - 50 метров до входа в торговый объект; - 30 метров до входа в объект общественного питания
121	ООО "АПЕКС МЕД"	г. Южно-Сахалинск, пр. Победы, д. 59, пом. № 7 (каб. № 1, 2, 4-9) на 1-м этаже	По кратчайшему пути пешеходного следования от каждого входа для посетителей на обособленную территорию или от входа для посетителей в здание (строение, сооружение, помещение) на расстоянии: - 50 метров до входа в торговый объект; - 30 метров до входа в объект общественного питания

б) дополнить строками 165-212 следующего содержания:

165	Муниципальное автономное дошкольное образовательное учреждение детский сад комбинированного вида № 10 "Росинка" г. Южно-Сахалинска	г. Южно-Сахалинск, ул. имени Космонавта Поповича, д. 75а, пом. № 72-76 (по плану БТИ) на 1-м этаже (медицинский блок (кабинет) дошкольной организации)	По радиусу окружности от каждого входа для посетителей на обособленную территорию или от входа для посетителей в здание (строение, сооружение, помещение) на расстоянии: - 50 метров до входа в торговый объект; - 30 метров до входа в объект общественного питания
166	Государственное казенное учреждение здравоохранения "Сахалинская областная психиатрическая больница"	г. Южно-Сахалинск, ул. Лермонтова, д. 110а; 693005, Сахалинская область, ГО "Город Южно-Сахалинск", г. Южно-Сахалинск, ул. Лермонтова, д. 110а, к. 1; 693005, Сахалинская область, ГО "Город Южно-Сахалинск", г. Южно-Сахалинск, ул. Лермонтова, д. 110а, к. 2; 693005, Сахалинская область, ГО "Город Южно-Сахалинск", г. Южно-Сахалинск, ул. Лермонтова, д. 110а, к. 3; 693005, Сахалинская область, ГО "Город Южно-Сахалинск", г. Южно-Сахалинск, ул. Лермонтова, д. 110а, к. 4; 693005, Сахалинская область, ГО "Город Южно-Сахалинск", г. Южно-Сахалинск, ул. Лермонтова, д. 110а, к. 5; 693005, Сахалинская область, ГО "Город Южно-Сахалинск", г. Южно-Сахалинск, ул. Лермонтова, д. 110а, к. 6;	По кратчайшему пути пешеходного следования от каждого входа для посетителей на обособленную территорию или от входа для посетителей в здание (строение, сооружение, помещение) на расстоянии: - 50 метров до входа в торговый объект; - 30 метров до входа в объект общественного питания

		693005, Сахалинская область, ГО "Город Южно-Сахалинск", г. Южно-Сахалинск, ул.Лермонтова, д.110а, к. 7; 693005, Сахалинская область, ГО "Город Южно-Сахалинск", г. Южно-Сахалинск, ул. Лермонтова, д. 110а, к. 9			
167	Государственное казенное учреждение здравоохранения "Сахалинская областная психиатрическая больница" в МБОУ "Коррекционная школа "Надежда" города Южно-Сахалинска	г. Южно-Сахалинск, ул. Дружбы, д. 69, блок Д, пом. № 4 на 2-м этаже - МБОУ "Коррекционная школа "Надежда" города Южно-Сахалинска (медицинский блок (кабинет) общеобразовательной организации)	По радиусу окружности от каждого входа для посетителей на обособленную территорию или от входа для посетителей в здание (строение, сооружение, помещение) на расстоянии: - 50 метров до входа в торговый объект; - 30 метров до входа в объект общественного питания		
168	ООО "99 ДОКТОРОВ"	г. Южно-Сахалинск, пр. Победы, д. 5, к. 2, кв. 1-7, 25-33 (пом. № 1, 2, 3, 4, 5, 6, 7, 25, 26, 27, 28, 29, 30, 31, 32, 33 по техническому плану) на 1-м этаже (кабинет)	По кратчайшему пути пешеходного следования от каждого входа для посетителей на обособленную территорию или от входа для посетителей в здание (строение, сооружение, помещение) на расстоянии: - 50 метров до входа в торговый объект; - 30 метров до входа в объект общественного питания		
169	ООО "МРТ-ЭКСПЕРТ ПРИМОРЬЕ"	г. Южно-Сахалинск, ул. Алексея Максимовича Горького, д. 38, пом. № 5, 10-12, 16, 18, 20 на 1-м этаже (кабинет)	По кратчайшему пути пешеходного следования от каждого входа для посетителей на обособленную территорию или от входа для посетителей в здание (строение, сооружение, помещение) на расстоянии: - 50 метров до входа в торговый объект; - 30 метров до входа в объект общественного питания		
170	ООО "МРТ-ЭКСПЕРТ ПРИМОРЬЕ"	г. Южно-Сахалинск, ул. Комсомольская, д. 245в, пом. № 8-11, 13 на 1-м этаже; пом. № 5 на 3-м этаже	По кратчайшему пути пешеходного следования от каждого входа для посетителей на обособленную территорию или от входа для посетителей в здание (строение, сооружение, помещение) на расстоянии: - 50 метров до входа в торговый объект; - 30 метров до входа в объект общественного питания		
171	ООО "МОЛЕКУЛА МОЛОДОСТИ"	г. Южно-Сахалинск, пр. Мира, д. 298, пом. № 65, каб. № 1-5 (по техническому плану) на 1-м этаже (кабинет)	По кратчайшему пути пешеходного следования от каждого входа для посетителей на обособленную территорию или от входа для посетителей в здание (строение, сооружение, помещение) на расстоянии: - 50 метров до входа в торговый объект; - 30 метров до входа в объект общественного питания		
172	Индивидуальный предприниматель Дацковский Сергей Васильевич	г. Южно-Сахалинск, пр. Мира, д. 422а, пом. № 10 (кабинет)	По кратчайшему пути пешеходного следования от каждого входа для посетителей на обособленную территорию или от входа для посетителей в здание (строение, сооружение, помещение) на расстоянии: - 50 метров до входа в торговый объект; - 30 метров до входа в объект общественного питания		
173	ООО "Клиника ЕК"	г. Южно-Сахалинск, ул. Больничная, д. 51, пом. № 46-49, каб. № 1-6, 8, 10, 12 (по техническому плану помещения) на 1-м этаже (кабинет)	По кратчайшему пути пешеходного следования от каждого входа для посетителей на обособленную территорию или от входа для посетителей в здание (строение, сооружение, помещение) на расстоянии: - 50 метров до входа в торговый объект; - 30 метров до входа в объект общественного питания		
174	Индивидуальный предприниматель Гордеев Антон Игоревич	г. Южно-Сахалинск, ул. Фабричная, д. 14а, пом. № 1, каб. № 1-4, 7-10 на 1-м этаже (кабинет)	По кратчайшему пути пешеходного следования от каждого входа для посетителей на обособленную территорию или от входа для посетителей в здание (строение, сооружение, помещение) на расстоянии: - 50 метров до входа в торговый объект; - 30 метров до входа в объект общественного питания		
175	ООО "КЛИНИКА ЛЮБОВЬ"	г. Южно-Сахалинск, пр. Мира, д. 298, пом. № 60 на 1-м этаже (кабинет)	По кратчайшему пути пешеходного следования от каждого входа для посетителей на обособленную территорию или от входа для посетителей в здание (строение, сооружение, помещение) на расстоянии: - 50 метров до входа в торговый объект; - 30 метров до входа в объект общественного питания		
176	ООО "МЕДИЦИНСКИЙ ЦЕНТР "ГАРМОНИЯ"	г. Южно-Сахалинск, ул. Крюкова Д.Н., д. 70, пом. № 1-19 (по техническому плану) на 3-м этаже (кабинет)	По кратчайшему пути пешеходного следования от каждого входа для посетителей на обособленную территорию или от входа для посетителей в здание (строение, сооружение, помещение) на расстоянии: - 50 метров до входа в торговый объект; - 30 метров до входа в объект общественного питания		
177	ООО "ПРОВЕРКА ЗРЕНИЯ"	г. Южно-Сахалинск, ул. Невельская, д. 52/1, пом. № 11, 26 (по техническому плану) на 1-м этаже (кабинет)	По кратчайшему пути пешеходного следования от каждого входа для посетителей на обособленную территорию или от входа для посетителей в здание (строение, сооружение, помещение) на расстоянии: - 50 метров до входа в торговый объект; - 30 метров до входа в объект общественного питания		
178	Областное государственное автономное учреждение "Центр спортивной подготовки Сахалинской области"	г. Южно-Сахалинск, пр. Мира, д. 501, стр. 9 (литер Ж), каб. № 1-10 (по техническому плану здания) на 1-м этаже (кабинет)		По кратчайшему пути пешеходного следования от каждого входа для посетителей на обособленную территорию или от входа для посетителей в здание (строение, сооружение, помещение) на расстоянии: - 50 метров до входа в торговый объект; - 30 метров до входа в объект общественного питания	
179	Акционерное общество "Аэровокзал Южно-Сахалинск"	г. Южно-Сахалинск, ул. им. И.П. Куропатко, д. 25, пом. № 1.11.1-1.11.19 (по техническому плану помещения) на 1-м этаже (кабинет)		По кратчайшему пути пешеходного следования от каждого входа для посетителей на обособленную территорию или от входа для посетителей в здание (строение, сооружение, помещение) на расстоянии: - 50 метров до входа в торговый объект; - 30 метров до входа в объект общественного питания	
180	ООО "ЦЕНТР ФЛЕБОЛОГИИ - САХАЛИН"	г. Южно-Сахалинск, ул. Авиационная, д. 57-б, пом. № 12, каб. № 1-13 (по техническому плану) на 2-м этаже (кабинет)		По кратчайшему пути пешеходного следования от каждого входа для посетителей на обособленную территорию или от входа для посетителей в здание (строение, сооружение, помещение) на расстоянии: - 50 метров до входа в торговый объект; - 30 метров до входа в объект общественного питания	
181	ООО "Центр медосмотров"	г. Южно-Сахалинск, пр. Победы, д. 83 (кабинет)		По кратчайшему пути пешеходного следования от каждого входа для посетителей на обособленную территорию или от входа для посетителей в здание (строение, сооружение, помещение) на расстоянии: - 50 метров до входа в торговый объект; - 30 метров до входа в объект общественного питания	
182	ООО "АПЕКС МЕД"	г. Южно-Сахалинск, ул. Ленина, д. 569а, пом. № 19, каб. № 1-8 (по техническому плану) на 1-м этаже (кабинет)		По кратчайшему пути пешеходного следования от каждого входа для посетителей на обособленную территорию или от входа для посетителей в здание (строение, сооружение, помещение) на расстоянии: - 50 метров до входа в торговый объект; - 30 метров до входа в объект общественного питания	
183	Государственное бюджетное учреждение здравоохранения "Сахалинский областной клинический онкологический диспансер"	г. Южно-Сахалинск, ул. Алексея Максимовича Горького, д. 3, стр. 1		По кратчайшему пути пешеходного следования от каждого входа для посетителей на обособленную территорию или от входа для посетителей в здание (строение, сооружение, помещение) на расстоянии: - 50 метров до входа в торговый объект; - 30 метров до входа в объект общественного питания	
184	Муниципальное автономное дошкольное образовательное учреждение детский сад комбинированного вида № 9 "Чебурашка" г. Южно-Сахалинска	г. Южно-Сахалинск, п/р Луговое, ул. Комарова, д.13а, пом. № 40-41, 44, 55 (по плану БТИ) на 1-м этаже		По радиусу окружности от каждого входа для посетителей на обособленную территорию или от входа для посетителей в здание (строение, сооружение, помещение) на расстоянии: - 50 метров до входа в торговый объект; - 30 метров до входа в объект общественного питания	
185	Муниципальное автономное дошкольное образовательное учреждение детский сад комбинированного вида № 9 "Чебурашка" г. Южно-Сахалинска	г. Южно-Сахалинск, ул. Дружбы, д. 103, пом. № 6-7 на 1-м этаже (кабинет)		По радиусу окружности от каждого входа для посетителей на обособленную территорию или от входа для посетителей в здание (строение, сооружение, помещение) на расстоянии: - 50 метров до входа в торговый объект; - 30 метров до входа в объект общественного питания	
186	Областное государственное автономное учреждение дополнительного образования "Спортивная школа "Кристалл"	г. Южно-Сахалинск, ул. Алексея Максимовича Горького, д. 29, стр. 1, пом. № 103-104 на 1-м этаже		По кратчайшему пути пешеходного следования от каждого входа для посетителей на обособленную территорию или от входа для посетителей в здание (строение, сооружение, помещение) на расстоянии: - 50 метров до входа в торговый объект; - 30 метров до входа в объект общественного питания	
187	АО "ТРАНСПОРТНАЯ КОМПАНИЯ"	г. Южно-Сахалинск, ул. Железнодорожная, д. 159, пом. № 9-11 на 2-м этаже (кабинет)		По кратчайшему пути пешеходного следования от каждого входа для посетителей на обособленную территорию или от входа для посетителей в здание (строение, сооружение, помещение) на расстоянии: - 50 метров до входа в торговый объект; - 30 метров до входа в объект общественного питания	
188	ООО "ОРТОДОНТ-ЦЕНТР БЭБИ СМАЙЛ"	г. Южно-Сахалинск, ул. Ветеранская, д. 16, к. 11, пом. 6, каб. № 1-7 (по техническому плану) на 1-м этаже (кабинет)		По кратчайшему пути пешеходного следования от каждого входа для посетителей на обособленную территорию или от входа для посетителей в здание (строение, сооружение, помещение) на расстоянии: - 50 метров до входа в торговый объект; - 30 метров до входа в объект общественного питания	
189	ООО "ОРТОДОНТ-ЦЕНТР БЭБИ СМАЙЛ"	г. Южно-Сахалинск, ул. Емельянова А.О., д. 35а, пом. № 42а (кабинет)		По кратчайшему пути пешеходного следования от каждого входа для посетителей на обособленную территорию или от входа для посетителей в здание (строение, сооружение, помещение) на расстоянии: - 50 метров до входа в торговый объект; - 30 метров до входа в объект общественного питания	
190	Индивидуальный предприниматель Пак Наталья Тегоновна	г. Южно-Сахалинск, ул. Ветеранская, д. 16, корп. 11, пом. № 6, каб. № 4 (по техническому плану) на 1-м этаже (кабинет)		По кратчайшему пути пешеходного следования от каждого входа для посетителей на обособленную территорию или от входа для посетителей в здание (строение, сооружение, помещение) на расстоянии:	



5	Главное управление МЧС России по Сахалинской области	г. Южно-Сахалинск, ул. Ленина, д. 129	По кратчайшему пути пешеходного следования от каждого входа для посетителей на обособленную территорию или от входа для посетителей в здание (строение, сооружение, помещение) на расстоянии: - 50 метров до входа в торговый объект; - 30 метров до входа в объект общественного питания
6	318-я военная прокуратура гарнизона	г. Южно-Сахалинск, ул. Космонавта Поповича, д. 106а	По кратчайшему пути пешеходного следования от каждого входа для посетителей на обособленную территорию или от входа для посетителей в здание (строение, сооружение, помещение) на расстоянии: - 50 метров до входа в торговый объект; - 30 метров до входа в объект общественного питания
7	ФГКУ 1029 Центр государственного санитарно-эпидемиологического надзора МО РФ	г. Южно-Сахалинск, пр. Мира, д. 111	По кратчайшему пути пешеходного следования от каждого входа для посетителей на обособленную территорию или от входа для посетителей в здание (строение, сооружение, помещение) на расстоянии: - 50 метров до входа в торговый объект; - 30 метров до входа в объект общественного питания
8	Отделение 718 Регионального экологического центра ВВО	г. Южно-Сахалинск, ул. Комсомольская, д. 219	По кратчайшему пути пешеходного следования от каждого входа для посетителей на обособленную территорию или от входа для посетителей в здание (строение, сооружение, помещение) на расстоянии: - 50 метров до входа в торговый объект; - 30 метров до входа в объект общественного питания
9	ФГАУ "Росжилкомплекс"	г. Южно-Сахалинск, ул. Комсомольская, д. 219	По кратчайшему пути пешеходного следования от каждого входа для посетителей на обособленную территорию или от входа для посетителей в здание (строение, сооружение, помещение) на расстоянии: - 50 метров до входа в торговый объект; - 30 метров до входа в объект общественного питания
10	Сахалинский филиал дорожной станции № 16-4 ФКУ МО РФ "Восточное управление дорожного хозяйства"	г. Южно-Сахалинск, пр. Мира, д. 28	По кратчайшему пути пешеходного следования от каждого входа для посетителей на обособленную территорию или от входа для посетителей в здание (строение, сооружение, помещение) на расстоянии: - 50 метров до входа в торговый объект;

			- 30 метров до входа в объект общественного питания
11	УМВД России по Сахалинской области	г. Южно-Сахалинск, ул. Ленина, д. 149	По кратчайшему пути пешеходного следования от каждого входа для посетителей на обособленную территорию или от входа для посетителей в здание (строение, сооружение, помещение) на расстоянии: - 50 метров до входа в торговый объект; - 30 метров до входа в объект общественного питания

7) приложение 12 дополнить строками 32, 33, 34, 35 следующего содержания:

32	Муниципальное автономное дошкольное образовательное учреждение детский сад № 15 "Березка" г. Южно-Сахалинска	г. Южно-Сахалинск, ул. Крайняя, д. 32, 30, корп. 1	По радиусу окружности от каждого входа для посетителей на обособленную территорию или от входа для посетителей в здание (строение, сооружение, помещение) на расстоянии: - 50 метров до входа в торговый объект; - 30 метров до входа в объект общественного питания
33	Муниципальное бюджетное учреждение дополнительного образования "Детская школа искусств № 2 города Южно-Сахалинска"	г. Южно-Сахалинск, ул. Карла Маркса, д. 51а	По радиусу окружности от каждого входа для посетителей на обособленную территорию или от входа для посетителей в здание (строение, сооружение, помещение) на расстоянии: - 50 метров до входа в торговый объект; - 30 метров до входа в объект общественного питания
34	Муниципальное бюджетное дошкольное образовательное учреждение детский сад комбинированного вида № 32 "Буратино" г. Южно-Сахалинска	г. Южно-Сахалинск, ул. Ветеранская, д. 16, корп. 12	По радиусу окружности от каждого входа для посетителей на обособленную территорию или от входа для посетителей в здание (строение, сооружение, помещение) на расстоянии: - 50 метров до входа в торговый объект; - 30 метров до входа в объект общественного питания
35	Муниципальное автономное общеобразовательное учреждение средняя общеобразовательная школа № 13 имени П.А. Леонова города Южно-Сахалинска	г. Южно-Сахалинск, пр. Мира, д. 103	По радиусу окружности от каждого входа для посетителей на обособленную территорию или от входа для посетителей в здание (строение, сооружение, помещение) на расстоянии: - 50 метров до входа в торговый объект; - 30 метров до входа в объект общественного питания

2. Администрации города Южно-Сахалинска в срок не позднее 30 календарных дней со дня принятия решения направить его копию в министерство сельского хозяйства и торговли Сахалинской области.

3. Вступает в силу со дня опубликования в газете "Южно-Сахалинск сегодня".

**Мэр города Южно-Сахалинска С.А. НАДСАДИН**  
от 02.10.2024.

Приложение 1 к решению Городской Думы города Южно-Сахалинска от 25.09.2024 № 10/2-24-7

**17. Графическое отображение схемы границ прилегающей территории**

**Муниципальное автономное дошкольное образовательное учреждение детский сад комбинированного вида № 10 "Росинка" г. Южно-Сахалинска, г. Южно-Сахалинск, ул. им. Космонавта Поповича, д. 75а**



Начало на стр. 4.

Приложение 2 к решению Городской Думы города Южно-Сахалинска от 25.09.2024 № 10/2-24-7

**24. Графическое отображение схемы границ прилегающей территории  
Муниципальное автономное дошкольное образовательное учреждение детский сад комбинированного вида № 9 "Чебурашка" г. Южно-Сахалинска, ул. Дружбы, д. 103**



Приложение 3 к решению Городской Думы города Южно-Сахалинска от 25.09.2024 № 10/2-24-7

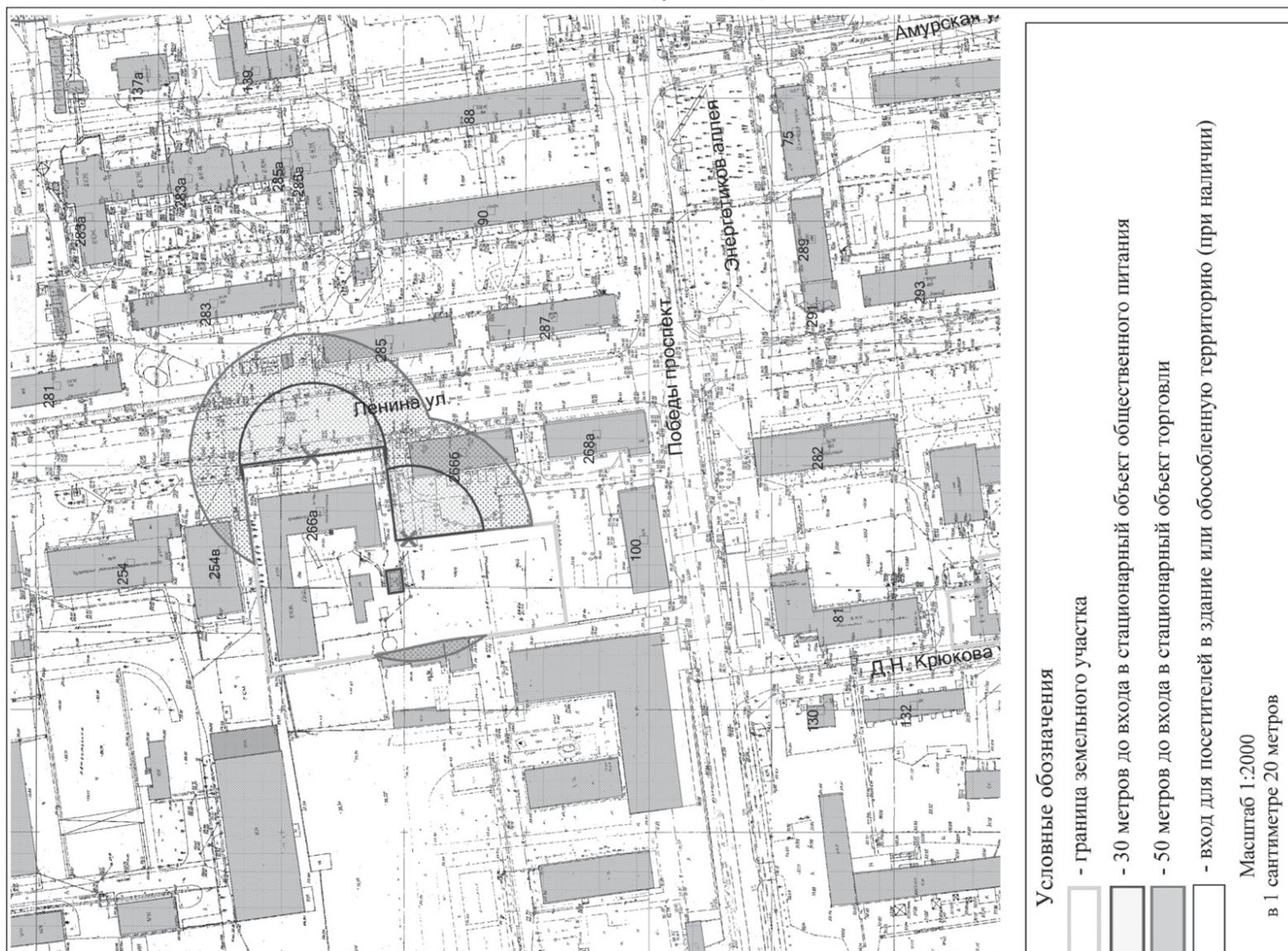
**87. Графическое отображение схемы границ прилегающей территории  
Муниципальное автономное учреждение дополнительного образования "Дворец детского (юношеского) творчества города Южно-Сахалинска",  
г. Южно-Сахалинск, ул. Академическая, д. 32а**





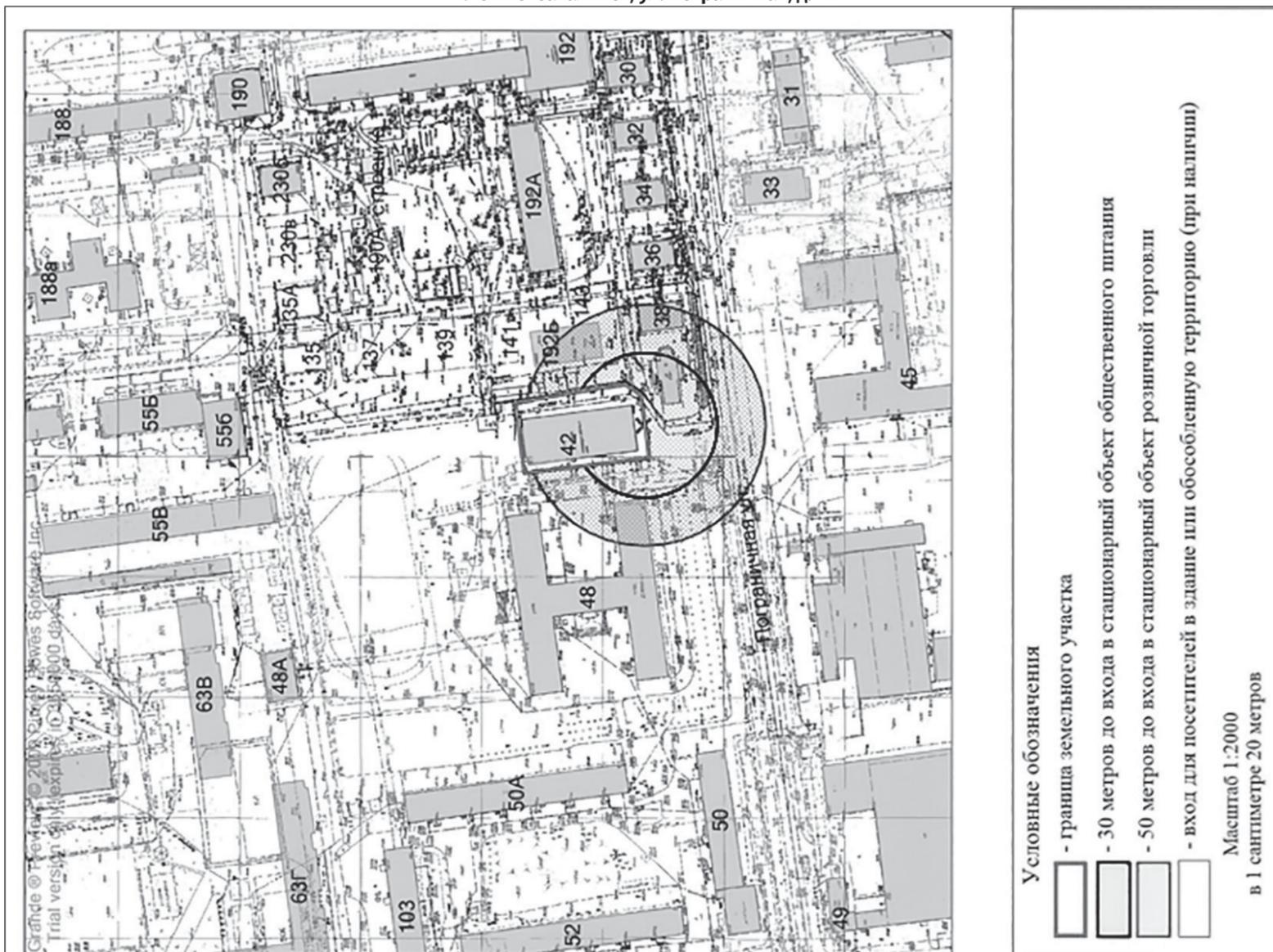
Приложение 4 к решению Городской Думы города Южно-Сахалинска от 25.09.2024 № 10/2-24-7

**89. Графическое отображение схемы границ прилегающей территории  
Государственное автономное учреждение "Региональный ресурсный центр дополнительного образования и воспитания",  
г. Южно-Сахалинск, ул. Ленина, д. 266а**



Приложение 5 к решению Городской Думы города Южно-Сахалинска от 25.09.2024 № 10/2-24-7

**122. Графическое отображение схемы границ прилегающей территории  
Государственное автономное образовательное учреждение дополнительного профессионального образования  
"Институт развития образования Сахалинской области" имени заслуженного учителя Российской Федерации В.Д. Гуревича,  
г. Южно-Сахалинск, ул. Пограничная, д. 42**



Продолжение на стр. 10.

Начало на стр. 4.

Приложение 6 к решению Городской Думы города Южно-Сахалинска от 25.09.2024 № 10/2-24-7

**68. Графическое отображение схемы границ прилегающей территории Государственного бюджетного учреждения здравоохранения "Областная стоматологическая поликлиника" (стоматологический кабинет МБОУ СОШ № 22 г. Южно-Сахалинска), г. Южно-Сахалинск, ул. Пуркаева М.А., д. 78а, пом. № 53 (по плану БТИ) на 3-м этаже**



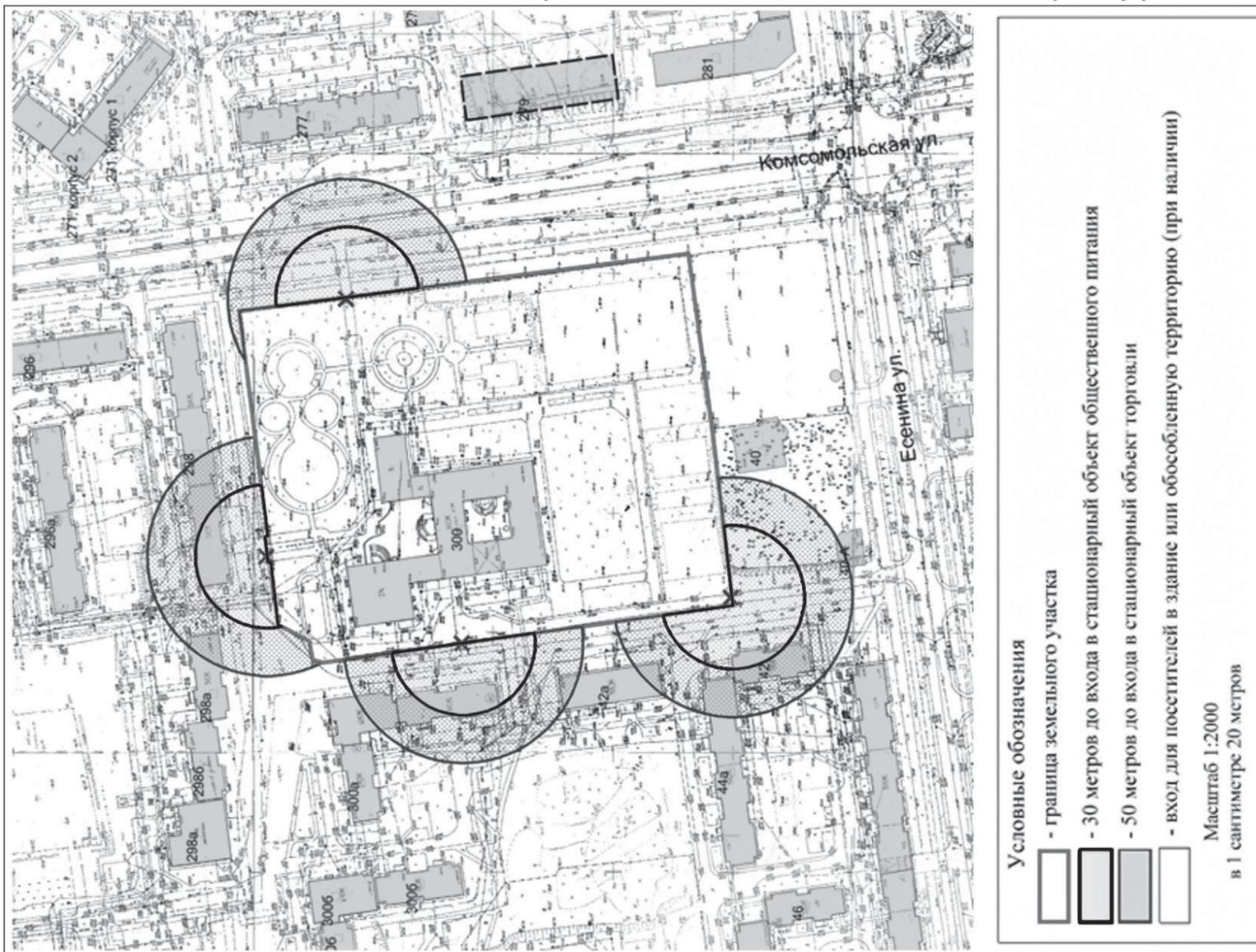
Приложение 7 к решению Городской Думы города Южно-Сахалинска от 25.09.2024 № 10/2-24-7

**69. Графическое отображение схемы границ прилегающей территории Государственного бюджетного учреждения здравоохранения "Областная стоматологическая поликлиника" (стоматологический кабинет МБОУ СОШ № 23 г. Южно-Сахалинска), г. Южно-Сахалинск, ул. Тихоокеанская, д. 18, пом. № 1 (по плану БТИ) на 3-м этаже**



Приложение 8 к решению Городской Думы города Южно-Сахалинска от 25.09.2024 № 10/2-24-7

**70. Графическое отображение схемы границ прилегающей территории  
Государственное бюджетное учреждение здравоохранения "Областная стоматологическая поликлиника"  
(МАОУ СОШ № 26 г. Южно-Сахалинска), г. Южно-Сахалинск, ул. Комсомольская, д. 300, пом. № 3, 10 (по техническому паспорту) на 1-м этаже**



Приложение 9 к решению Городской Думы города Южно-Сахалинска от 25.09.2024 № 10/2-24-7

**74. Графическое отображение схемы границ прилегающей территории  
Государственное бюджетное учреждение здравоохранения "Областная стоматологическая поликлиника"  
(стоматологический кабинет МБОУ "Гимназия № 2 г. Южно-Сахалинска"), г. Южно-Сахалинск, пр. Победы, д. 80, пом. № 34 (по плану БТИ) на 1-м этаже**



Начало на стр. 4.

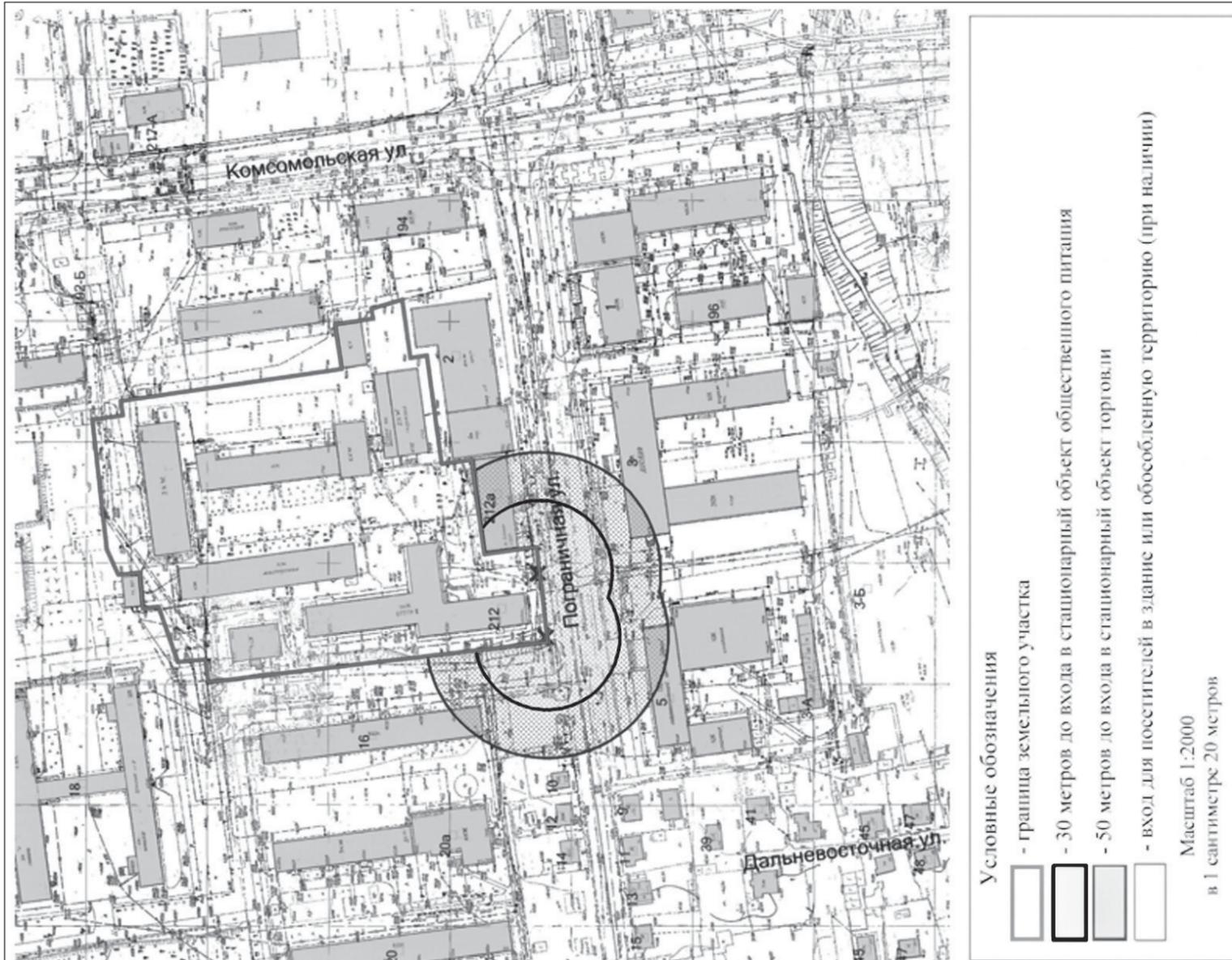
Приложение 10 к решению Городской Думы города Южно-Сахалинска от 25.09.2024 № 10/2-24-7

**75. Графическое отображение схемы границ прилегающей территории Государственного бюджетного учреждения здравоохранения "Областная стоматологическая поликлиника" (стоматологический кабинет МБОУ Лицей № 1 г. Южно-Сахалинска), г. Южно-Сахалинск, ул. Комсомольская, д. 191а, пом. № 28 (по плану БТИ) на 1-м этаже**



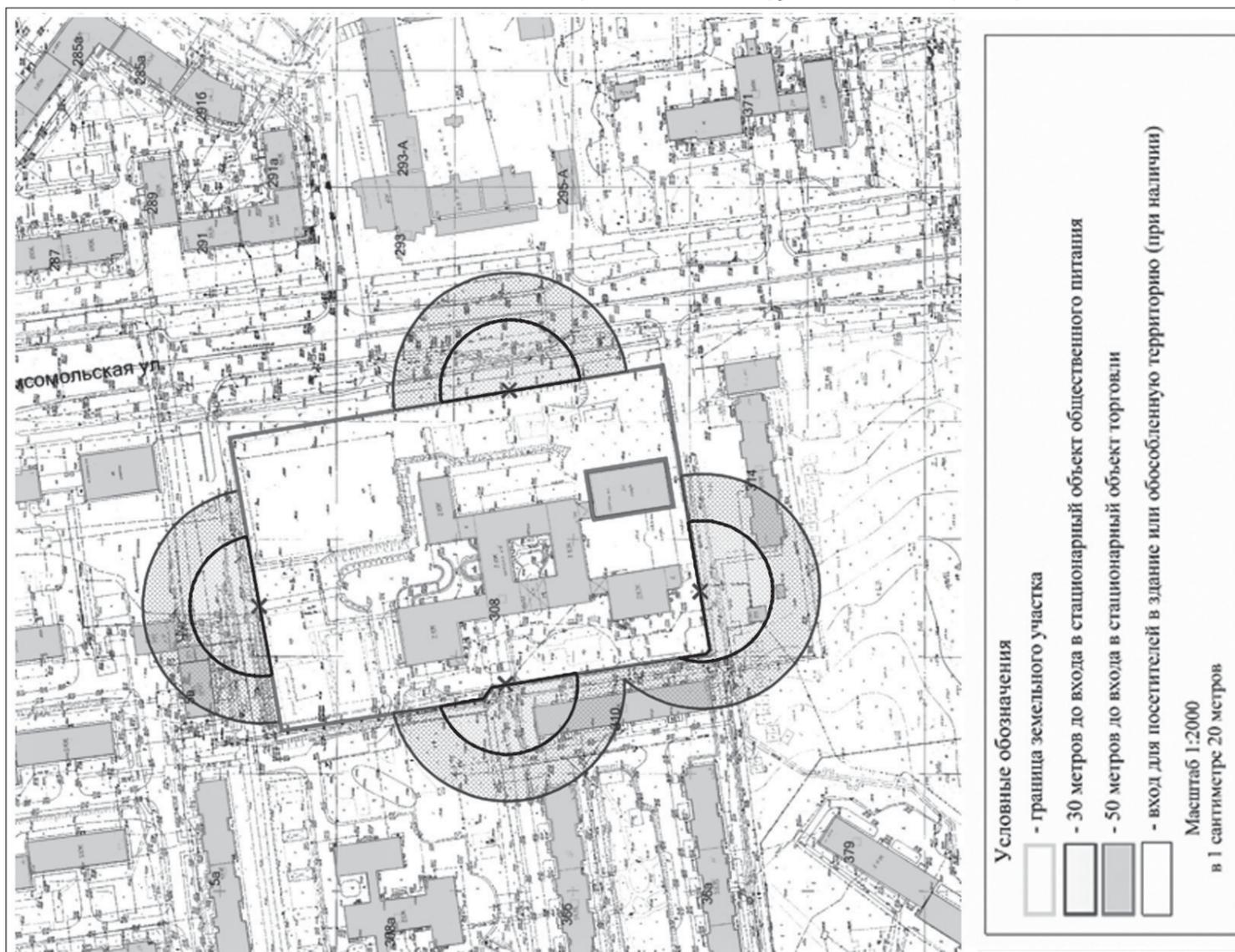
Приложение 11 к решению Городской Думы города Южно-Сахалинска от 25.09.2024 № 10/2-24-7

**76. Графическое отображение схемы границ прилегающей территории Государственного бюджетного учреждения здравоохранения "Областная стоматологическая поликлиника" (стоматологический кабинет ГБПОУ "Сахалинский техникум сервиса"), г. Южно-Сахалинск, ул. Комсомольская, д. 212, пом. № 14 (по плану БТИ) на 1-м этаже**



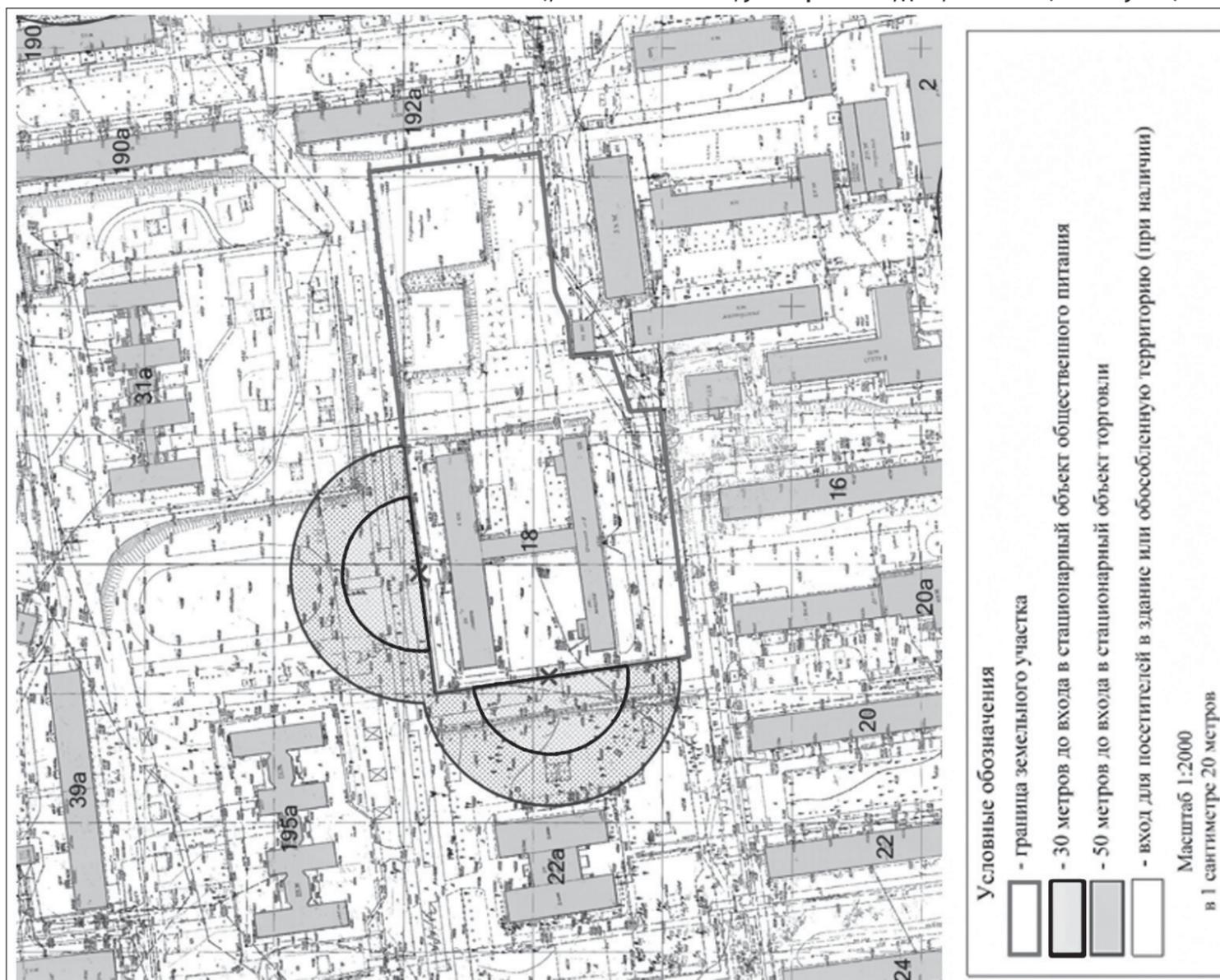
Приложение 12 к решению Городской Думы города Южно-Сахалинска от 25.09.2024 № 10/2-24-7

**80. Графическое отображение схемы границ прилегающей территории  
Государственное бюджетное учреждение здравоохранения "Областная стоматологическая поликлиника"  
(стоматологический кабинет МАОУ СОШ № 6 г. Южно-Сахалинска), г. Южно-Сахалинск, ул. Комсомольская, д. 308, пом. № 100-102 на 1-м этаже**



Приложение 13 к решению Городской Думы города Южно-Сахалинска от 25.09.2024 № 10/2-24-7

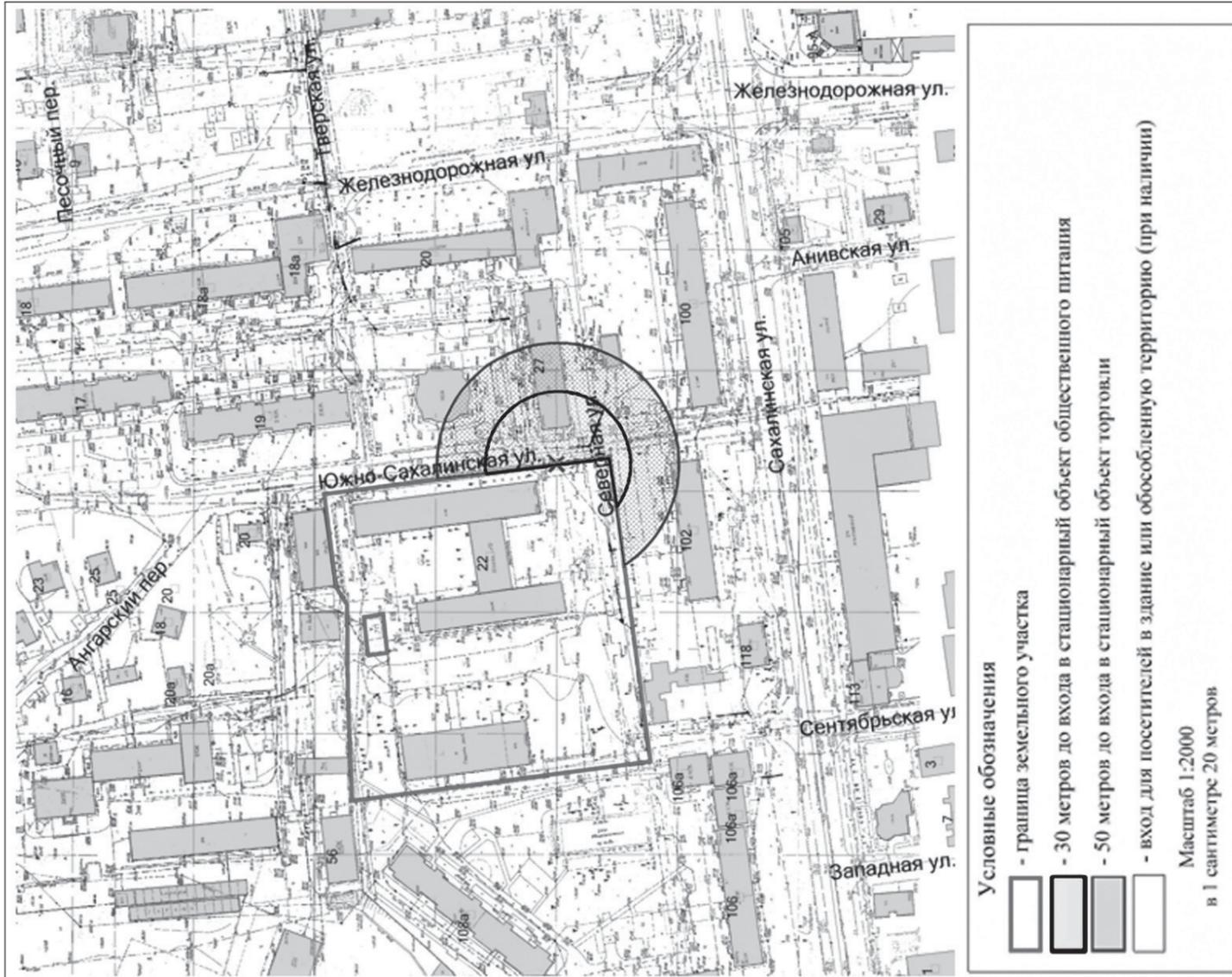
**82. Графическое отображение схемы границ прилегающей территории  
Государственное бюджетное учреждение здравоохранения "Областная стоматологическая поликлиника"  
(стоматологический кабинет МБОУ СОШ № 8 г. Южно-Сахалинска), г. Южно-Сахалинск, ул. Пограничная, д. 18, пом. № 52 (по плану БТИ) на 1-м этаже**



Начало на стр. 4.

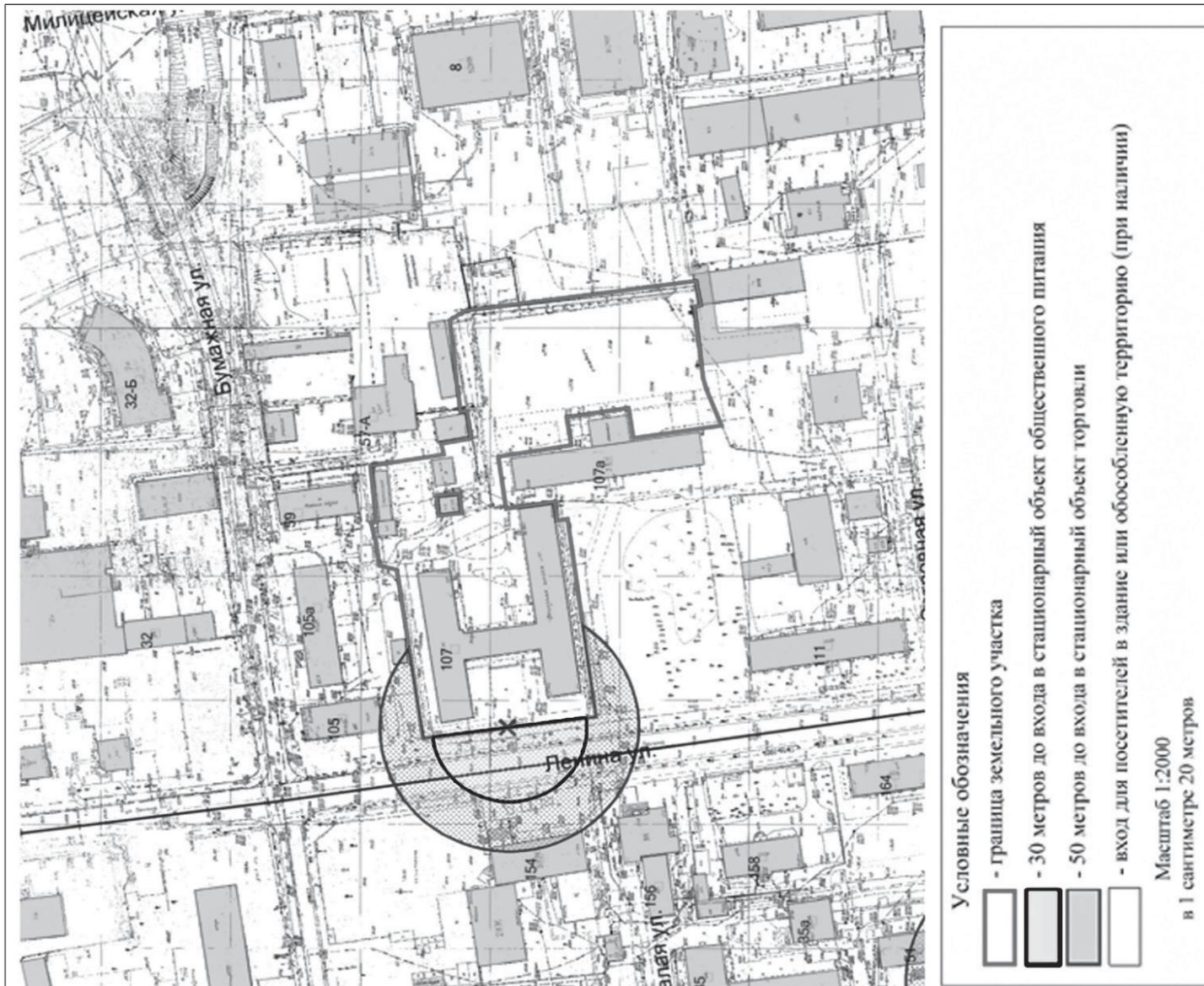
Приложение 14 к решению Городской Думы города Южно-Сахалинска от 25.09.2024 № 10/2-24-7

83. Графическое отображение схемы границ прилегающей территории  
 Государственное бюджетное учреждение здравоохранения "Областная стоматологическая поликлиника"  
 (стоматологический кабинет МБОУ СОШ № 9 с углубленным изучением восточных языков и культуры г. Южно-Сахалинска),  
 г. Южно-Сахалинск, ул. Южно-Сахалинская, д. 22, пом. № 17 (по плану БТИ) на 1-м этаже



Приложение 15 к решению Городской Думы города Южно-Сахалинска от 25.09.2024 № 10/2-24-7

84. Графическое отображение схемы границ прилегающей территории  
 Государственное бюджетное учреждение здравоохранения "Областная стоматологическая поликлиника"  
 (стоматологический кабинет МБОУ СОШ № 11 г. Южно-Сахалинска), г. Южно-Сахалинск, ул. Ленина, д. 107, пом. № 31 (по плану БТИ) на 1-м этаже



Приложение 16 к решению Городской Думы города Южно-Сахалинска от 25.09.2024 № 10/2-24-7

**87. Графическое отображение схемы границ прилегающей территории  
Государственное бюджетное учреждение здравоохранения "Областная стоматологическая поликлиника"  
(стоматологический кабинет ГБПОУ "Сахалинский техникум механизации сельского хозяйства"),  
г. Южно-Сахалинск, ул. Восточная, д. 20, пом. № 13-17, на 1-м этаже**



Приложение 17 к решению Городской Думы города Южно-Сахалинска от 25.09.2024 № 10/2-24-7

**90. Графическое отображение схемы границ прилегающей территории  
Государственное бюджетное учреждение здравоохранения "Областная стоматологическая поликлиника"  
(стоматологический кабинет МБОУ Лицей № 2 г. Южно-Сахалинска), г. Южно-Сахалинск, ул. Ленина, д. 107а, пом. № 7 (по плану БТИ) на 2-м этаже**



Начало на стр. 4.

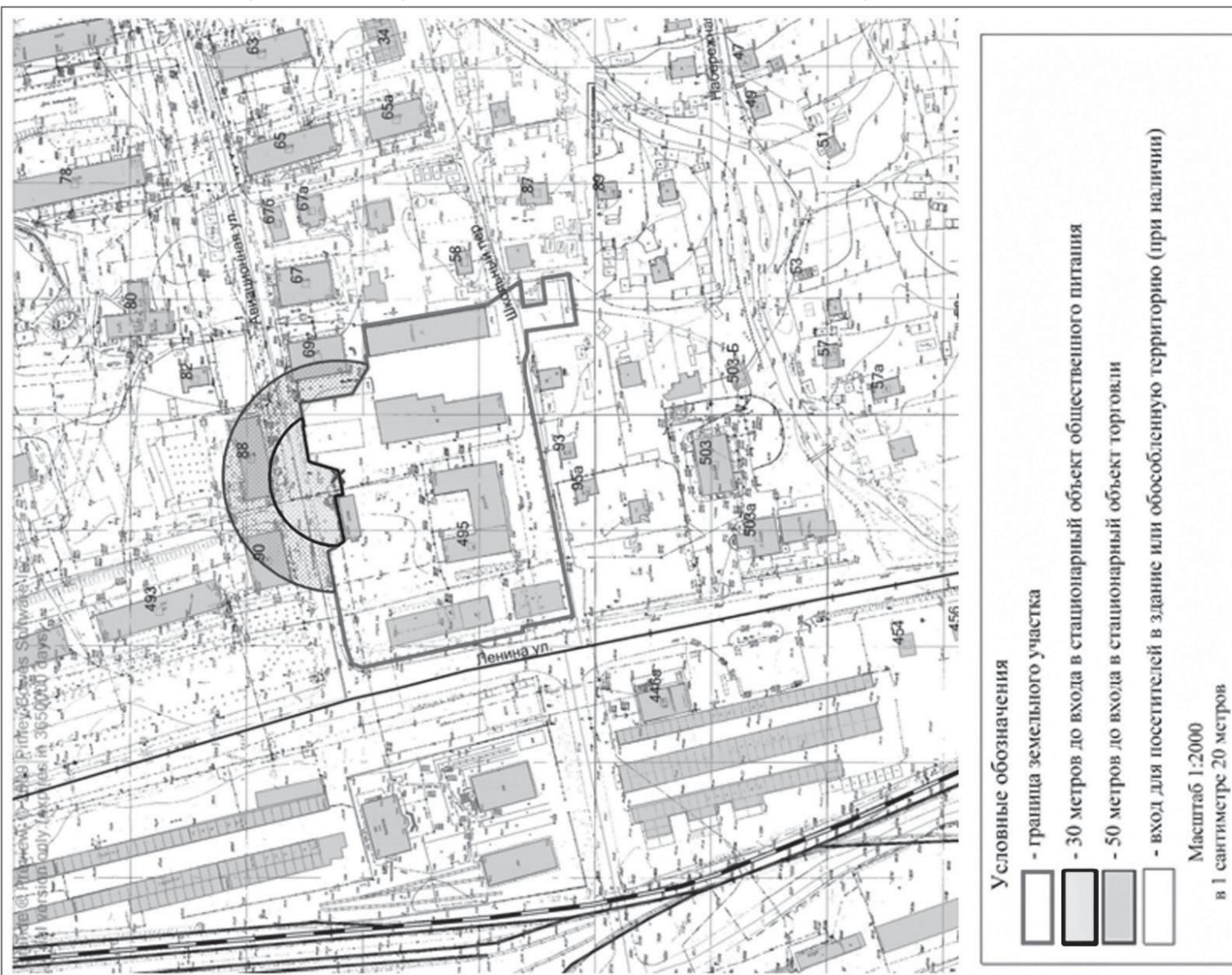
Приложение 18 к решению Городской Думы города Южно-Сахалинска от 25.09.2024 № 10/2-24-7

**14. Графическое отображение схемы границ прилегающей территории  
Филиал ФГБУ ЦЖКУ по ВВО ЖКС № 6, г. Южно-Сахалинск, пер. Дорожный, д. 4**



Приложение 19 к решению Городской Думы города Южно-Сахалинска от 25.09.2024 № 10/2-24-7

**22. Графическое отображение схемы границ прилегающей территории  
Управление Росгвардии по Сахалинской области, г. Южно-Сахалинск, ул. Ленина, д. 495**





**ГОРОДСКАЯ ДУМА  
ГОРОДА ЮЖНО-САХАЛИНСКА**

№ 13/2-24-7

Принято Городской Думой 25 сентября 2024 года

**РЕШЕНИЕ**

**О внесении изменений в решения Городской Думы  
города Южно-Сахалинска по вопросу организации  
и осуществления установленных видов муниципального  
контроля на территории городского округа  
"Город Южно-Сахалинск"**

В соответствии со статьей 17.1 Федерального закона от 06.10.2003 № 131-ФЗ "Об общих принципах организации местного самоуправления в Российской Федерации", с Федеральным законом от 31.07.2020 № 248-ФЗ "О государственном контроле (надзоре) и муниципальном контроле в Российской Федерации", Федеральным законом от 25.12.2023 № 625-ФЗ "О внесении изменений в статью 98 Федерального закона "О государственном контроле (надзоре) и муниципальном контроле в Российской Федерации" и отдельные законодательные акты Российской Федерации", со статьей 26 Устава городского округа "Город Южно-Сахалинск":

1. Внести в статью 7 Положения о муниципальном жилищном контроле на территории городского округа "Город Южно-Сахалинск", утвержденного решением Городской Думы города Южно-Сахалинска от 22.12.2021 № 798/35-21-6, изменение, изложив часть 1 в следующей редакции:

"1. Подготовка контрольным органом в ходе осуществления муниципального жилищного контроля документов, информирование контролируемых лиц о совершаемых должностными лицами контрольного органа действиях и принимаемых решениях, обмен документами и сведениями с контролируемыми лицами осуществляются на бумажном носителе в срок, установленный частью 10 статьи 98 Федерального закона от 31.07.2020 № 248-ФЗ "О государственном контроле (надзоре) и муниципальном контроле в Российской Федерации".

2. Внести в статью 7 Положения о муниципальном лесном контроле на территории городского округа "Город Южно-Сахалинск", утвержденного решением Городской Думы города Южно-Сахалинска от 22.12.2021 № 799/35-21-6, изменение, изложив часть 2 в следующей редакции:

"2. Подготовка контрольным органом в ходе осуществления муниципального лесного контроля документов, информирование контролируемых лиц о совершаемых должностными лицами контрольного органа действиях и принимаемых решениях, обмен документами и сведениями с контролируемыми лицами осуществляются на бумажном носителе в срок, установленный частью 10 статьи 98 Федерального закона от 31.07.2020 № 248-ФЗ "О государственном контроле (надзоре) и муниципальном контроле в Российской Федерации".

3. Статью 4 Положения о муниципальном земельном контроле на территории городского округа "Город Южно-Сахалинск", утвержденного решением Городской Думы города Южно-Сахалинска от 22.12.2021 № 800/35-21-6, изложить в следующей редакции:

"Статья 4. Заключительные положения.  
Подготовка контрольным органом в ходе осуществления муниципального земельного контроля документов, информирование контролируемых лиц о совершаемых должностными лицами контрольного органа действиях и принимаемых решениях, обмен документами и сведениями с контролируемыми лицами осуществляются на бумажном носителе в срок, установленный частью 10 статьи 98 Федерального закона от 31.07.2020 № 248-ФЗ "О государственном контроле (надзоре) и муниципальном контроле в Российской Федерации".

4. Внести в статью 8 Положения о муниципальном контроле в сфере благоустройства на территории городского округа "Город Южно-Сахалинск", утвержденного решением Городской Думы города Южно-Сахалинска от 22.12.2021 № 801/35-21-6, изменение, изложив часть 1 в следующей редакции:

"1. Подготовка контрольным органом в ходе осуществления муниципального контроля в сфере благоустройства документов, информирование контролируемых лиц о совершаемых должностными лицами контрольного органа действиях и принимаемых решениях, обмен документами и сведениями с контролируемыми лицами осуществляются на бумажном носителе в срок, установленный частью 10 статьи 98 Федерального закона от 31.07.2020 № 248-ФЗ "О государственном контроле (надзоре) и муниципальном контроле в Российской Федерации".

5. Внести в статью 8 Положения о муниципальном контроле на автомобильном транспорте, городском наземном электрическом транспорте и в дорожном хозяйстве на территории городского округа "Город Южно-Сахалинск", утвержденного решением Городской Думы города Южно-Сахалинска от 22.12.2021 № 802/35-21-6, изменение, изложив часть 1 в следующей редакции:

"1. Подготовка контрольным органом в ходе осуществления муниципального контроля на автомобильном транспорте, городском наземном электрическом транспорте и в дорожном хозяйстве документов, информирование контролируемых лиц о совершаемых должностными лицами контрольного органа действиях и принимаемых решениях, обмен документами и сведениями с контролируемыми лицами осуществляются на бумажном носителе в срок, установленный частью 10 статьи 98 Федерального закона от 31.07.2020 № 248-ФЗ "О государственном контроле (надзоре) и муниципальном контроле в Российской Федерации".

6. Вступает в силу со дня опубликования в газете "Южно-Сахалинск сегодня" и распространяет свое действие на правоотношения, возникшие с 25.12.2023.

**Мэр города Южно-Сахалинска С.А. НАДСАДИН  
от 02.10.2024.**

**ГОРОДСКАЯ ДУМА  
ГОРОДА ЮЖНО-САХАЛИНСКА**

№ 5/2-24-7

Принято Городской Думой 25 сентября 2024 года

**РЕШЕНИЕ**

**О внесении изменений в прогнозный план (программу)  
приватизации муниципального имущества  
городского округа "Город Южно-Сахалинск" на 2024 год,  
утвержденный решением Городской Думы  
города Южно-Сахалинска от 29.11.2023 № 1269/65-23-6**

В соответствии со статьей 8 Федерального закона от 21.12.2001 № 178-ФЗ "О приватизации государственного и муниципального имущества", статьями 16, 35, 51 Федерального закона от 06.10.2003 № 131-ФЗ "Об общих принципах организации местного самоуправления в Российской Федерации", с Правилами разработки прогнозных планов (программ) приватизации государственного и муниципального имущества, утвержденными постановлением Правительства Российской Федерации от 26.12.2005 № 806, со статьями 26, 56 Устава городского округа "Город Южно-Сахалинск", с Порядком приватизации муниципального имущества городского округа "Город Южно-Сахалинск", утвержденным решением Городской Думы города Южно-Сахалинска от 30.07.2014 № 1103/66-14-4:

1. Внести в прогнозный план (программу) приватизации муниципального имущества городского округа "Город Южно-Сахалинск" на 2024 год, утвержденный решением Городской Думы города Южно-Сахалинска от 29.11.2023 № 1269/65-23-6, следующие изменения:  
1) раздел 3 "Перечень иного имущества, составляющего казну городского округа "Город Южно-Сахалинск", планируемого к приватизации в 2024 году" изложить в следующей редакции:

Раздел 3. Перечень иного имущества, составляющего казну городского округа "Город Южно-Сахалинск", планируемого к приватизации в 2024 году

1. Недвижимое имущество						
№ п/п	Наименование	Местонахождение	Кадастровый номер	Назначение имущества		
1	Нежилое помещение в жилом доме, подвал (пом. №№ 1-4, 23-33) площадью 117,5 кв. м	г. Южно-Сахалинск, ул. Ленина, д. 266-б	65:01:0702004:2225	нежилое		
2	Нежилое помещение в жилом доме, подвал (пом. №№ 16-22) площадью 74,8 кв. м	г. Южно-Сахалинск, ул. Ленина, д. 266-б	65:01:0702004:2226	нежилое		
3	Сооружение "подстанция "Центр-2" (общая долевая собственность, 922/1000) площадью 216 кв. м	г. Южно-Сахалинск, ул. Бумажная, д. 57а	65:01:0701001:4065	нежилое, 1.1. Сооружения электроэнергетики		
2. Движимое имущество						
№ п/п	Наименование	Местонахождение	Реквизиты паспорта транспортного средства	Идентификационный номер	Назначение имущества	Год изготовления
1	Мусоровоз КО-440-4К1	г. Южно-Сахалинск	52 ОМ 720017 от 22.12.2015	XVL4832A1F0000159	перевозка твердых коммунальных отходов	2015
2	Автомобиль - мусоровоз МК-4545-Г6 на шасси КАМАЗ 53605-37	г. Южно-Сахалинск	62 РА 931977 от 15.10.2019	XZX4545G6K0A30266	перевозка твердых коммунальных отходов	2019
3	Мусоровоз КО-440-5	г. Южно-Сахалинск	52 НХ 717890 от 11.08.2014	XVL483230E0001969	перевозка твердых коммунальных отходов	2014
4	Автомобиль - мусоровоз МК-4552-Г6 на шасси КАМАЗ 53605-37	г. Южно-Сахалинск	62 РА 931992 от 15.10.2019	XZX4552G6K0A30261	перевозка твердых коммунальных отходов	2019
5	Автомобиль - мусоровоз МК-4552-Г6 на шасси КАМАЗ 53605-37	г. Южно-Сахалинск	62 РА 931990 от 15.10.2019	XZX4552G6K0A30256	перевозка твердых коммунальных отходов	2019
6	Автомобиль - мусоровоз МК-4552-Г6 на шасси КАМАЗ 53605-37	г. Южно-Сахалинск	62 РА 931985 от 15.10.2019	XZX4552G6K0A30255	перевозка твердых коммунальных отходов	2019
7	Автомобиль - мусоровоз МК-4545-Г6 на шасси КАМАЗ 53605-37	г. Южно-Сахалинск	62 РА 931981 от 15.10.2019	XZX4545G6K0A30265	перевозка твердых коммунальных отходов	2019
8	Автомобиль - мусоровоз МК-4545-Г6 на шасси КАМАЗ 53605-37	г. Южно-Сахалинск	65 РА 931980 от 15.10.2019	XZX4545G6K0A30264	перевозка твердых коммунальных отходов	2019
9	Автомобиль - мусоровоз МК-4545-Г6 на шасси КАМАЗ 53605-37	г. Южно-Сахалинск	62 РА 931976 от 15.10.2019	XZX4545G6K0A30267	перевозка твердых коммунальных отходов	2019
10	Автомобиль - мусоровоз МК-4545-Г6 на шасси КАМАЗ 53605-37	г. Южно-Сахалинск	62 РА 931978 от 15.10.2019	XZX4545G6K0A30262	перевозка твердых коммунальных отходов	2019
11	Мусоровоз ГАЗ-САЗ-3901-10	г. Южно-Сахалинск	13 ОР 441469 от 11.04.2017	X3E390110H0000268	перевозка твердых коммунальных отходов	2017
Итого по разделу 3:			Приватизации подлежат 3 объекта недвижимого имущества и 11 объектов движимого имущества			

Примечание к разделу 3:  
2) в приложении к решению слова и цифры "в размере 211 233,7 тыс. рублей" заменить словами и цифрами "в размере 230 510,2 тыс. рублей".

2. Вступает в силу со дня опубликования в газете "Южно-Сахалинск сегодня".  
**Мэр города Южно-Сахалинска С.А. НАДСАДИН  
от 02.10.2024.**

**ГОРОДСКАЯ ДУМА  
ГОРОДА ЮЖНО-САХАЛИНСКА**

№ 9/2-24-7

Принято Городской Думой 25 сентября 2024 года

**РЕШЕНИЕ**

**О внесении изменений в Порядок организации  
ритуальных услуг и содержания мест захоронения  
на территории городского округа "Город Южно-Сахалинск",  
утвержденный решением Городской Думы  
города Южно-Сахалинска от 23.12.2015 № 341/20-15-5**

В соответствии со статьей 16 Федерального закона от 06.10.2003 № 131-ФЗ "Об общих принципах организации местного самоуправления в Российской Федерации", статьей 26 Устава городского округа "Город Южно-Сахалинск":

1. Внести в Порядок организации ритуальных услуг и содержания мест захоронения на территории городского округа "Город Южно-Сахалинск", утвержденный решением Городской Думы города Южно-Сахалинска от 23.12.2015 № 341/20-15-5, следующие изменения:

- 1) в части 2 статьи 2:
  - а) пункт 2 изложить в следующей редакции:  
"2) регистрация мест захоронений и ведение реестра учета мест захоронений. Форма реестра учета мест захоронений утверждается уполномоченным органом;"
  - б) пункт 3 изложить в следующей редакции:  
"3) выдача справок из реестра учета мест захоронений по форме, утвержденной уполномоченным органом, и выдача разрешения на повторное захоронение в родственную могилу;"
- 2) подпункт "х" пункта 4 части 1 статьи 7 дополнить словами "через водоотводные каналы и деревянные настилов".

2. Вступает в силу со дня опубликования в газете "Южно-Сахалинск сегодня".  
**Мэр города Южно-Сахалинска С.А. НАДСАДИН  
от 02.10.2024.**

**АДМИНИСТРАЦИЯ ГОРОДА ЮЖНО-САХАЛИНСКА  
ПОСТАНОВЛЕНИЕ**

от 17.09.2024 № 3070-па

**О внесении изменений в муниципальную программу  
"Совершенствование пространственной организации  
территории городского округа "Город Южно-Сахалинск"  
на 2024-2030 годы", утвержденную постановлением  
администрации города Южно-Сахалинска  
от 25.08.2023 № 2448-па**

В соответствии со статьей 16 Федерального закона от 06.10.2003 № 131-ФЗ "Об общих принципах организации местного самоуправления в Российской Федерации", решением Городской Думы города Южно-Сахалинска от 26.06.2024 № 1384/76-24-6 "О внесении изменений в решение Городской Думы города Южно-Сахалинска от 08.12.2023 № 1285/66вн-23-6 "О бюджете городского округа "Город Южно-Сахалинск" на 2024 год и на плановый период 2025 и 2026 годов" (в ред. от 24.04.2024)", статьей 37 Устава городского округа "Город Южно-Сахалинск", постановлением администрации города Южно-Сахалинска от 09.07.2024 № 2211-па "Об утверждении Порядка разработки, реализации и мониторинга муниципальных программ" администрация города Южно-Сахалинска **постановляет:**

1. Внести в муниципальную программу "Совершенствование пространственной организации территории городского округа "Город Южно-Сахалинск" на 2024-2030 годы", утвержденную постановлением администрации города Южно-Сахалинска от 25.08.2023 № 2448-па (далее - Программа), следующие изменения:

- 1.1. В паспорте Программы:  
1.1.1. Раздел "Объемы и источники финансирования" изложить в следующей редакции:  
"Общий объем финансирования Программы составит 1971236,4 тыс. рублей, в том числе:  
- средства федерального бюджета - 0,0 тыс. рублей, в том числе по годам:  
2024 год - 0,0 тыс. рублей;  
2025 год - 0,0 тыс. рублей;  
2026 год - 0,0 тыс. рублей;  
2027 год - 0,0 тыс. рублей;  
2028 год - 0,0 тыс. рублей;  
2029 год - 0,0 тыс. рублей;  
2030 год - 0,0 тыс. рублей;  
- средства областного бюджета - 295630,3 тыс. рублей, в том числе по годам:  
2024 год - 98011,0 тыс. рублей;  
2025 год - 30000,0 тыс. рублей;  
2026 год - 22228,1 тыс. рублей;  
2027 год - 36347,8 тыс. рублей;  
2028 год - 36347,8 тыс. рублей;  
2029 год - 36347,8 тыс. рублей;  
2030 год - 36347,8 тыс. рублей;  
- средства бюджета городского округа "Город Южно-Сахалинск" - 1670326,1 тыс. рублей, в том числе по годам:  
2024 год - 263267,5 тыс. рублей;  
2025 год - 173045,3 тыс. рублей;  
2026 год - 136521,7 тыс. рублей;  
2027 год - 274372,9 тыс. рублей;  
2028 год - 274372,9 тыс. рублей;  
2029 год - 274372,9 тыс. рублей;  
2030 год - 274372,9 тыс. рублей;  
- внебюджетные источники - 5280,0 тыс. рублей, в том числе по годам:  
2024 год - 200,0 тыс. рублей;  
2025 год - 0,0 тыс. рублей;  
2026 год - 0,0 тыс. рублей;  
2027 год - 1270,0 тыс. рублей;  
2028 год - 1270,0 тыс. рублей;  
2029 год - 1270,0 тыс. рублей;  
2030 год - 1270,0 тыс. рублей".  
1.1.2. Абзац пятый раздела "Ожидаемые результаты реализации программы" изложить в следующей редакции:  
"5. Увеличение количества реализованных проектов (планов мероприятий), направленных на создание благоприятной среды проживания и жизнедеятельности населения, с 28 ед. до 49 ед."  
1.2. Абзац тринадцатый раздела 3 Программы изложить в следующей редакции:  
"5. Увеличение количества реализованных проектов (планов мероприятий), на-

правленных на создание благоприятной среды проживания и жизнедеятельности населения, до 49 ед."

1.3. В приложении № 1 к Программе мероприятие 5 изложить в следующей редакции:

Мероприятие 5 муниципальной программы										
5. Предоставление услуг в сфере архитектурной деятельности и в области благоустройства территории городского округа "Город Южно-Сахалинск"										
5.1. Субсидия в виде добровольного имущественного взноса из бюджета городского округа "Город Южно-Сахалинск" на финансовое обеспечение уставной деятельности автономной некоммерческой организации "Центр развития городской среды "Наш город"	ДАиГ	2024	2030	Количество предоставленных субсидий на создание благоприятной среды проживания и жизнедеятельности населения	Количество субсидий: 2024 год - 1 ед. 2025 год - 1 ед. 2026 год - 1 ед. 2027 год - 1 ед. 2028 год - 1 ед. 2029 год - 1 ед. 2030 год - 1 ед.	Снижение уровня удовлетворенности населения средней прожива-ния	Количество реализованных проектов (планов мероприятий), направленных на создание благоприятной среды проживания и жизнедеятельности населения			
5.2. Субсидии некоммерческим организациям, осуществляющим деятельность по предоставлению услуг в сфере архитектурной деятельности и в области благоустройства территории	ДАиГ	2024	2024	Количество предоставленных субсидий на создание благоприятной среды проживания и жизнедеятельности населения	Количество субсидий: 2024 год - 1 ед. 2025 год - 1 ед. 2026 год - 1 ед. 2027 год - 1 ед. 2028 год - 1 ед. 2029 год - 1 ед. 2030 год - 1 ед.	Снижение уровня удовлетворенности населения средней прожива-ния	Количество реализованных проектов (планов мероприятий), направленных на создание благоприятной среды проживания и жизнедеятельности населения			
								Количество подсвеченных многоквартирных домов: 2024 год - 10 ед.	Снижение уровня удовлетворенности населения средней прожива-ния	Количество реализованных проектов (планов мероприятий), направленных на создание благоприятной среды проживания и жизнедеятельности населения
		2024	2024					Количество установленных комплектов: 2024 год - 7 ед.		
		2024	2024					Количество приобретенных и установленных малых архитектурных форм (подиум-амфитеатр): 2024 год - 1 ед.		
		2024	2024		Количество муралов: 2024 год - 25 ед.					

1.4. В приложении № 2 к Программе пункт 5 изложить в следующей редакции:

5. Количество реализованных проектов (планов мероприятий), направленных на создание благоприятной среды проживания и жизнедеятельности населения	ед.	28	4	2	3	3	3	3	3	3
--	-----	----	---	---	---	---	---	---	---	---

1.5. Приложение № 3 к Программе изложить в новой редакции согласно приложению к настоящему постановлению (приложение № 1).

1.6. Приложение № 4 к Программе изложить в новой редакции согласно приложению к настоящему постановлению (приложение № 2).

2. Настоящее постановление опубликовать в газете "Южно-Сахалинск сегодня" и разместить на официальном сайте администрации города Южно-Сахалинска.

3. Контроль исполнения постановления администрации города возложить на директора Департамента архитектуры и градостроительства города Южно-Сахалинска (Ю.Д.М.).

**Исполняющий обязанности мэра города Д.Ф. ХАЙБРИЕВ.**

Приложение № 1 к постановлению администрации города Южно-Сахалинска от 17.09.2024 № 3070-па

Приложение № 3 к муниципальной программе "Совершенствование пространственной организации территории городского округа "Город Южно-Сахалинск" на 2024-2030 годы"

**Ресурсное обеспечение реализации муниципальной программы за счет бюджетных средств**

Наименование муниципальной программы, подпрограммы, мероприятия	Исполнители муниципальной программы, подпрограммы, мероприятия	Код бюджетной классификации				ФБ/ОБ/МБ	Расходы по годам реализации, тыс. рублей							
		ГРБС	ЦСР	Рз, Пр	ВР		всего по муниципальной программе	2024	2025	2026	2027	2028	2029	2030
Муниципальная программа "Совершенствование пространственной организации территории городского округа "Город Южно-Сахалинск" на 2024-2030 годы"	Всего	x	2600000000	x	x	x	1 965 956,4	361 278,5	203 045,3	158 749,8	310 720,7	310 720,0	310 720,7	310 720,7
	ДЗП	905	x	x	x	МБ	66 263,2	6 590,8	6 590,8	6 590,8	11 622,7	11 622,7	11 622,7	11 622,7
	ДАиГ	903	x	x	x	ОБ/МБ	1 868 870,3	352 069,6	196 404,5	152 109,0	292 071,8	292 071,8	292 071,8	292 071,8
	ДГХ	915	x	x	x	МБ	28 536,5	2 618,1	50,0	50,0	6 454,6	6 454,6	6 454,6	6 454,6
МКУ УКС	902	x	x	x	МБ	2 286,4	0,0	0,0	0,0	571,6	571,6	571,6	571,6	
	902	2600120990	0412	240	МБ	2 286,4	0,0	0,0	0,0	571,6	571,6	571,6	571,6	
Мероприятие 2 муниципальной программы. Выполнение работ по демонтажу, транспортировке, хранению, возврату и в необходимых случаях уничтожению рекламных конструкций, установленных и (или) эксплуатируемых без разрешения, срок действия которых не истек, на территории городского округа "Город Южно-Сахалинск"	ДЗП	905	2600220990	0503	240	МБ	34 790,0	1 400,0	1 400,0	1 400,0	7 647,5	7 647,5	7 647,5	7 647,5
Мероприятие 4 муниципальной программы. Выполнение работ по сносу самовольных построек на территории городского округа "Город Южно-Сахалинск"	ДГХ	915	2600420990	0503	240	МБ	1 586,5	1 568,1	0,0	0,0	4,6	4,6	4,6	4,6
Мероприятие 5 муниципальной программы. Предоставление услуг в сфере архитектурной деятельности и в области благоустройства территории городского округа "Город Южно-Сахалинск"	ДАиГ	x	x	x	x	ОБ/МБ	557 929,0	146 823,0	0,0	0,0	102 776,5	102 776,5	102 776,5	102 776,5
5.1. Субсидия в виде добровольного имущественного взноса из бюджета городского округа "Город Южно-Сахалинск" на финансовое обеспечение уставной деятельности автономной некоммерческой организации "Центр развития городской среды "Наш город"		903	2600583300	0503	630	МБ	326 302,0	46 302,0	0,0	0,0	70 000,0	70 000,0	70 000,0	70 000,0

5.2. Субсидии некоммерческим организациям, осуществляющим деятельность по предоставлению услуг в сфере архитектурной деятельности и области благоустройства территории		903	2600583200	0503	630	МБ	158 106,0	27 000,0	0,0	0,0	32 776,5	32 776,5	32 776,5	32 776,5
		903	2600563190	0503	630	ОБ	73 521,0	73 521,0	0,0	0,0	0,0	0,0	0,0	0,0
Мероприятие 6 муниципальной программы. Проведение конкурсов на лучшие эскизные проекты архитектурно-художественного оформления и благоустройства территории городского округа "Город Южно-Сахалинск"	Всего	x	x	x	x	МБ	260 887,7	0,0	137 079,5	105 408,2	4 600,0	4 600,0	4 600,0	4 600,0
	ДАиГ	903	2600683030	0113	633	МБ	18 400,0	0,0	0,0	0,0	4 600,0	4 600,0	4 600,0	4 600,0
					813	МБ	242 487,7	0,0	137 079,5	105 408,2	0,0	0,0	0,0	0,0
Мероприятие 7 муниципальной программы. Выполнение научно-исследовательской работы для разработки концепций архитектурно-градостроительного развития городского округа "Город Южно-Сахалинск"	ДАиГ	903	2600720990	0412	240	МБ	0,0	0,0	0,0	0,0	0,0	0,0	0,0	0,0
Мероприятие 8 муниципальной программы. Выполнение научно-исследовательской работы "Разработка правил и рекомендаций по формированию и применению дизайн-кода городской среды городского округа "Город Южно-Сахалинск"	ДАиГ	903	2600820990	0412	240	МБ	0,0	0,0	0,0	0,0	0,0	0,0	0,0	0,0
Мероприятие 9 муниципальной программы. Выполнение работ по проекту: "Концепция оформления и схема размещения объектов и элементов праздничного оформления на территории городского округа "Город Южно-Сахалинск"	ДАиГ	903	2600920990	0412	240	МБ	0,0	0,0	0,0	0,0	0,0	0,0	0,0	0,0
Мероприятие 10 муниципальной программы. Проведение конкурсов на разработку проектов перспективного развития территории городского округа "Город Южно-Сахалинск"	Всего	x	x	x	x	МБ	22 012,4	0,0	0,0	0,0	5 503,1	5 503,1	5 503,1	5 503,1
	ДАиГ	903	2601020990	0113	880	МБ	22 000,0	0,0	0,0	0,0	5 500,0	5 500,0	5 500,0	5 500,0
					240	МБ	12,4	0,0	0,0	0,0	3,1	3,1	3,1	3,1
Мероприятие 11 муниципальной программы. Приобретение и содержание информационных конструкций для размещения общественно значимой информации и информационных конструкций для размещения объявлений	ДЗП	905	2601120990	0503	240	МБ	16 800,8	4 580,0	4 580,0	4 580,0	765,2	765,2	765,2	765,2
Мероприятие 12 муниципальной программы. Проведение конкурсов на выполнение мероприятий по формированию архитектурно-художественного облика города Южно-Сахалинска	Всего	x	x	x	x	МБ	505 355,6	124 119,6	0,0	0,0	95 309,0	95 309,0	95 309,0	95 309,0
	ДАиГ	903	2601283030	0113	613	МБ	102 026,4	102 026,4	0,0	0,0	0,0	0,0	0,0	0,0
	ДАиГ	903	2601283030	0113	633	МБ	403 329,2	22 093,2	0,0	0,0	95 309,0	95 309,0	95 309,0	95 309,0
Мероприятие 13 муниципальной программы. Формирование современного механизма градостроительного планирования	Всего	x	x	x	x	ОБ/МБ	524 695,6	81 397,0	59 595,0	46 970,8	84 183,2	84 183,2	84 183,2	84 183,2
	ДАиГ	x	x	x	x	ОБ/МБ	522 685,6	81 127,0	59 325,0	46 700,8	83 883,2	83 883,2	83 883,2	83 883,2
	ДЗП	x	x	x	x	МБ	2 010,0	270,0	270,0	270,0	300,0	300,0	300,0	300,0
13.1. Подготовка (корректировка) градостроительной документации (территориального планирования и по планировке территории), градостроительного зонирования, разработка документации по планировке территории, в т. ч. научно-исследовательские работы	ДАиГ	903	2601363030	0412	240	ОБ	205 459,3	11 170,0	26 670,0	22 228,1	36 347,8	36 347,8	36 347,8	36 347,8
		903	2601353030	0412	240	МБ	22 828,6	1 241,1	2 963,3	2 469,8	4 038,6	4 038,6	4 038,6	4 038,6
		903	2601320990	0412	240	МБ	158 145,7	23 687,5	17 906,7	13 917,9	25 658,4	25 658,4	25 658,4	25 658,4
13.2. Организация и проведение публичных слушаний или общественных обсуждений	ДАиГ	903	2601320990	0412	240	МБ	4 407,9	1 527,9	600,0	600,0	420,0	420,0	420,0	420,0
13.3. Образование земельных участков	ДЗП	905	2601320990	0412	240	МБ	2 010,0	270,0	270,0	270,0	300,0	300,0	300,0	300,0
13.4. Изготовление (подготовка), обновление топографических карт и планов населенных пунктов городского округа в масштабах 1:5000, 1:2000, 1:1000, 1:500	ДАиГ	903	2601320990	0412	240	МБ	30 200,0	600,0	600,0	600,0	7 100,0	7 100,0	7 100,0	7 100,0
13.5. Выполнение работ по обновлению, модернизации муниципальной информационной системы "Трехмерная объектная модель городского округа "Город Южно-Сахалинск" - цифровой двойник города Южно-Сахалинска (ЦДГ), в том числе приобретение лицензий	ДАиГ	903	2601320990	0412	240	МБ	25 540,0	1 500,0	3 020,0	3 020,0	4 500,0	4 500,0	4 500,0	4 500,0
13.7. Выполнение работ по обновлению, модернизации информационно-аналитической системы управления градостроительным развитием территории города Южно-Сахалинска, в том числе приобретение лицензий	ДАиГ	903	2601320990	0412	240	МБ	32 913,8	2 507,0	3 615,0	3 615,0	5 794,2	5 794,2	5 794,2	5 794,2
13.8. Актуализация градостроительной документации в соответствии с системой требований к пространственным данным градостроительной документации Сахалинской области, утвержденной правовым актом уполномоченного органа, включая создание комплексного инфраструктурного плана развития региона на территории городского округа "Город Южно-Сахалинск" (КИПРР) и его наполнение	ДАиГ	903	2601320990	0412	240	МБ	0,0	0,0	0,0	0,0	0,0	0,0	0,0	0,0
13.9. Проведение оценки рыночной стоимости права аренды земельных участков для проведения торгов на право заключения договора о комплексном развитии территории	ДАиГ	903	2601320990	0412	240	МБ	641,8	45,0	250,0	250,0	24,2	24,2	24,2	24,2
13.10. Выполнение работ по определению границ зон затопления и подтопления территории городского округа "Город Южно-Сахалинск", в т. ч. научно-исследовательские работы	ДАиГ	903	2601363030	0412	240	ОБ	16 650,0	13 320,0	3 330,0	0,0	0,0	0,0	0,0	0,0
		903	2601353030	0412	240	МБ	1 850,0	1 480,0	370,0	0,0	0,0	0,0	0,0	0,0
		903	2601320990	0412	240	МБ	0,0	0,0	0,0	0,0	0,0	0,0	0,0	0,0
		903	2601320990	0411	240	МБ	22 963,5	22 963,5	0,0	0,0	0,0	0,0	0,0	0,0
13.11. Разработка мастер-плана градостроительного развития территории, подлежащей комплексному развитию, расположенной в границах городского округа "Город Южно-Сахалинск"	ДАиГ	903	2601320990	0412	240	МБ	1 085,0	1 085,0	0,0	0,0	0,0	0,0	0,0	0,0
Подпрограмма "Повышение эффективности использования земель, земельных участков, расположенных на территории городского округа "Город Южно-Сахалинск", на 2024-2030 годы"	Всего	x	2610000000	x	x	МБ	39 612,4	1 390,8	390,8	390,8	9 360,0	9 360,0	9 360,0	9 360,0
	ДЗП	905	x	x	x	МБ	12 662,4	340,8	340,8	340,8	2 910,0	2 910,0	2 910,0	2 910,0
	ДГХ	915	2610000000	0503		МБ	26 950,0	1 050,0	50,0	50,0	6 450,0	6 450,0	6 450,0	6 450,0
Основное мероприятие 1.2. Освобождение земельных участков, находящихся в муниципальной собственности, или земель, земельных участков, государственная собственность на которые не разграничена, расположенных на территории городского округа "Город Южно-Сахалинск", от самовольно установленных временных объектов	ДГХ	915	2610220990	0503	240	МБ	26 400,0	1 000,0	0,0	0,0	6 350,0	6 350,0	6 350,0	6 350,0
Основное мероприятие 1.5. Хранение временных объектов на охраняемой площадке	ДЗП	905	2610520990	0503	240	МБ	4 070,0	76,8	76,8	76,8	960,0	960,0	960,0	960,0
Основное мероприятие 1.6. Освобождение земельных участков городского округа "Город Южно-Сахалинск" от временных объектов во исполнение судебных актов с последующим возмещением затрат с должника	ДЗП	905	2610620990	0503	240	МБ	0,0	0,0	0,0	0,0	0,0	0,0	0,0	0,0
	ДГХ	915	2610680250	0503	810	МБ	0,0	0,0	0,0	0,0	0,0	0,0	0,0	0,0
Основное мероприятие 1.7. Утилизация самовольно установленных временных объектов, потерявших целостность и признанных судом бесхозяйными	ДГХ	915	2610780250	0503	810	МБ	0,0	0,0	0,0	0,0	0,0	0,0	0,0	0,0
Основное мероприятие 1.8. Организация проведения кадастровых работ, в том числе с использованием беспилотных летательных аппаратов	ДЗП	905	2610820990	0503	240	МБ	8 592,0	264,0	264,0	264,0	1 950,0	1 950,0	1 950,0	1 950,0
Основное мероприятие 1.9. Освобождение (вывоз, утилизация, хранение) территории городского округа "Город Южно-Сахалинск" от бесхозяйных транспортных средств	ДГХ	915	2610920990	0412	240	МБ	550,0	50,0	50,0	50,0	100,0	100,0	100,0	100,0



Основное мероприятие 1.7. Утилизация самовольно установленных временных объектов, потерявших целостность и признанных судом бесхозными	Всего:	0,0	0,0	0,0	0,0	0,0	0,0	0,0	0,0
	Федеральный бюджет	0,0	0,0	0,0	0,0	0,0	0,0	0,0	0,0
	Областной бюджет	0,0	0,0	0,0	0,0	0,0	0,0	0,0	0,0
	Бюджет городского округа "Город Южно-Сахалинск"	0,0	0,0	0,0	0,0	0,0	0,0	0,0	0,0
	Внебюджетные источники	0,0	0,0	0,0	0,0	0,0	0,0	0,0	0,0
Основное мероприятие 1.8. Организация проведения кадастровых работ, в том числе с использованием беспилотных летательных аппаратов	Всего:	8 592,0	264,0	264,0	264,0	1 950,0	1 950,0	1 950,0	1 950,0
	Федеральный бюджет	0,0	0,0	0,0	0,0	0,0	0,0	0,0	0,0
	Областной бюджет	0,0	0,0	0,0	0,0	0,0	0,0	0,0	0,0
	Бюджет городского округа "Город Южно-Сахалинск"	8 592,0	264,0	264,0	264,0	1 950,0	1 950,0	1 950,0	1 950,0
	Внебюджетные источники	0,0	0,0	0,0	0,0	0,0	0,0	0,0	0,0
Основное мероприятие 1.9. Освобождение (вывоз, утилизация, хранение) территории городского округа "Город Южно-Сахалинск" от бесхозных транспортных средств	Всего:	550,0	50,0	50,0	50,0	100,0	100,0	100,0	100,0
	Федеральный бюджет	0,0	0,0	0,0	0,0	0,0	0,0	0,0	0,0
	Областной бюджет	0,0	0,0	0,0	0,0	0,0	0,0	0,0	0,0
	Бюджет городского округа "Город Южно-Сахалинск"	550,0	50,0	50,0	50,0	100,0	100,0	100,0	100,0
	Внебюджетные источники	0,0	0,0	0,0	0,0	0,0	0,0	0,0	0,0

## АДМИНИСТРАЦИЯ ГОРОДА ЮЖНО-САХАЛИНСКА ПОСТАНОВЛЕНИЕ

от 23.09.2024 № 3116-па

### О признании утратившими силу некоторых постановлений администрации города Южно-Сахалинска

В целях реализации Федерального закона от 27.07.2010 № 210-ФЗ "Об организации предоставления государственных и муниципальных услуг", в соответствии с распоряжением Правительства Сахалинской области от 08.08.2024 № 602-р "О внесении изменений в распоряжение Правительства Сахалинской области от 07.12.2020 № 756-р "Об утверждении перечней государственных и муниципальных услуг, оказываемых органами исполнительной власти Сахалинской области, органами местного самоуправления муниципальных образований Сахалинской области, услуг, оказываемых государственными учреждениями Сахалинской области и другими организациями, в которых размещается государственное задание (заказ)", статьей 37 Устава городского округа "Город Южно-Сахалинск" администрация города Южно-Сахалинска постановляет:

- Признать утратившими силу:
  - постановление администрации города Южно-Сахалинска от 16.11.2017 № 3066-па "Об утверждении административного регламента предоставления муниципальной услуги "Предоставление информации о текущей успеваемости учащегося, ведение электронного дневника и электронного журнала успеваемости";
  - постановление администрации города Южно-Сахалинска от 02.07.2018 № 1576-па "О внесении изменений в административный регламент предоставления муниципальной услуги "Предоставление информации о текущей успеваемости учащегося, ведение электронного дневника и электронного журнала успеваемости", утвержденный постановлением администрации города Южно-Сахалинска от 16.11.2017 № 3066-па";
  - постановление администрации города Южно-Сахалинска от 06.11.2018 № 2959-па "О внесении изменений в административный регламент предоставления муниципальной услуги "Предоставление информации о текущей успеваемости учащегося, ведение электронного дневника и электронного журнала успеваемости", утвержденный постановлением администрации города Южно-Сахалинска от 16.11.2017 № 3066-па";
  - постановление администрации города Южно-Сахалинска от 18.01.2019 № 258-па "О внесении изменений в административный регламент предоставления муниципальной услуги "Предоставление информации о текущей успеваемости учащегося, ведение электронного дневника и электронного журнала успеваемости", утвержденный постановлением администрации города Южно-Сахалинска от 16.11.2017 № 3066-па";
  - постановление администрации города Южно-Сахалинска от 30.04.2021 № 1275-па "О внесении изменений в некоторые постановления администрации города Южно-Сахалинска", за исключением пункта 2;
  - постановление администрации города Южно-Сахалинска от 21.06.2021 № 1746-па "О внесении изменений в административный регламент предоставления муниципальной услуги "Предоставление информации о текущей успеваемости учащегося, ведение электронного дневника и электронного журнала успеваемости", утвержденный постановлением администрации города Южно-Сахалинска от 16.11.2017 № 3066-па";
  - постановление администрации города Южно-Сахалинска от 05.04.2022 № 708-па "О внесении изменений в административный регламент предоставления муниципальной услуги "Предоставление информации о текущей успеваемости учащегося, ведение электронного дневника и электронного журнала успеваемости", утвержденный постановлением администрации города Южно-Сахалинска от 16.11.2017 № 3066-па";
  - постановление администрации города Южно-Сахалинска от 19.12.2022 № 3177-па "О внесении изменений в административный регламент предоставления муниципальной услуги "Предоставление информации о текущей успеваемости учащегося, ведение электронного дневника и электронного журнала успеваемости", утвержденный постановлением администрации города Южно-Сахалинска от 16.11.2017 № 3066-па";
  - постановление администрации города Южно-Сахалинска от 18.12.2017 № 3422-па "Об утверждении административного регламента предоставления муниципальной услуги "Предоставление информации о результатах сданных экзаменов, тестирования и иных вступительных испытаний, а также о зачислении в образовательную организацию";
  - постановление администрации города Южно-Сахалинска от 27.08.2018 № 2077-па "О внесении изменений в административный регламент предоставления муниципальной услуги "Предоставление информации о результатах сданных экзаменов, результатов тестирования и иных вступительных испытаний, а также о зачислении в муниципальное образовательное учреждение", утвержденный постановлением администрации города Южно-Сахалинска от 18.12.217 № 3422-па";
  - постановление администрации города Южно-Сахалинска от 03.12.2018 № 3334-па "О внесении изменений в административный регламент предоставления муниципальной услуги "Предоставление информации о результатах сданных экзаменов, результатов тестирования и иных вступительных испытаний, а также о зачислении в муниципальное образовательное учреждение", утвержденный постановлением администрации города Южно-Сахалинска от 18.12.217 № 3422-па";
  - постановление администрации города Южно-Сахалинска от 20.07.2021 № 2002-па "О внесении изменений в постановление администрации города Южно-Сахалинска от 18.12.217 № 3422-па "Об утверждении административного регламента предоставления муниципальной услуги "Предоставление информации о результатах сданных экзаменов, результатов тестирования и иных вступительных испытаний, а также о зачислении в муниципальное образовательное учреждение";
  - постановление администрации города Южно-Сахалинска от 19.04.2022 № 858-па "О внесении изменений в административный регламент предоставления муниципальной услуги "Предоставление информации о результатах сданных экзаменов, тестирования и иных вступительных испытаний, а также о зачислении в образо-

вательную организацию", утвержденный постановлением администрации города Южно-Сахалинска от 18.12.217 № 3422-па";

- постановление администрации города Южно-Сахалинска от 23.12.2022 № 3344-па "О внесении изменений в административный регламент предоставления муниципальной услуги "Предоставление информации о результатах сданных экзаменов, тестирования и иных вступительных испытаний, а также о зачислении в образовательную организацию", утвержденный постановлением администрации города Южно-Сахалинска от 18.12.217 № 3422-па".

2. Опубликовать настоящее постановление в газете "Южно-Сахалинск сегодня" и разместить на официальном сайте администрации города Южно-Сахалинска.

3. Контроль исполнения постановления администрации города Южно-Сахалинска возложить на директора Департамента образования администрации города Южно-Сахалинска (Мирова С.А.).

Мэр города С.А. НАДСАДИН.

## АДМИНИСТРАЦИЯ ГОРОДА ЮЖНО-САХАЛИНСКА ПОСТАНОВЛЕНИЕ

от 17.09.2024 № 3064-па

### Об изъятии земельного участка, расположенного под многоквартирным домом № 5 по пер. Путевой г. Южно-Сахалинска, признанным аварийным и подлежащим сносу, и помещений в многоквартирном доме для муниципальных нужд

В соответствии со статьей 279 Гражданского кодекса Российской Федерации, статьей 16 Федерального закона от 06.10.2003 № 131-ФЗ "Об общих принципах организации местного самоуправления в Российской Федерации", статьей 32 Жилищного кодекса Российской Федерации, статьями 56.3, 56.6, 56.7, 56.8 Земельного кодекса Российской Федерации, статьей 37 Устава городского округа "Город Южно-Сахалинск", решением городского Собрания городского округа "Город Южно-Сахалинск" от 12.04.2010 № 120/9вн-10-4 "Об обеспечении жилищных прав граждан - собственников жилых помещений и граждан - нанимателей жилых помещений муниципального жилищного фонда по договорам социального найма при переселении и освобождении жилых помещений при сносе ветхого и аварийного жилищного фонда в городе Южно-Сахалинске", постановлением администрации города Южно-Сахалинска от 11.11.2019 № 3603-па "Об утверждении Порядка организации работ по изъятию земельных участков и иных объектов недвижимого имущества для муниципальных нужд", постановлением администрации города Южно-Сахалинска от 16.07.2020 № 2065-па "О признании многоквартирного дома № 5 по пер. Путевой г. Южно-Сахалинска аварийным и подлежащим сносу" администрация города Южно-Сахалинска постановляет:

1. Изъять для муниципальных нужд земельный участок, расположенный под многоквартирным домом, и помещения в многоквартирном доме с кадастровыми номерами 65:01:0316002:155, 65:01:0316002:156.

Местоположение земельного участка и многоквартирного дома: Сахалинская область, г. Южно-Сахалинск, пер. Путевой, д. 5.

2. Образование изымаемого земельного участка не требуется на основании пункта 3 статьи 26 Федерального закона № 499-ФЗ "О внесении изменений в Земельный кодекс Российской Федерации и отдельные законодательные акты Российской Федерации".

3. Доля собственника помещений в праве общей собственности на земельный участок пропорциональна размеру общей площади занимаемого им жилого помещения.

4. Сроки, размер возмещения и другие условия, на которых осуществляется изъятие земельного участка и объектов недвижимого имущества, определяются соглашением об изъятии земельного участка для муниципальных нужд.

5. Решение об изъятии действует в течение трех лет со дня его принятия.

6. Департаменту землепользования города Южно-Сахалинска:

- в течение десяти дней со дня принятия решения об изъятии направить копию настоящего постановления правообладателям изымаемого земельного участка, расположенного под многоквартирным домом, и помещений в многоквартирном доме, письмами с уведомлением о вручении.

7. Администрации города Южно-Сахалинска в лице муниципального казенного учреждения "Управление жилищной политики города Южно-Сахалинска":

- направить копию настоящего постановления в Управление Федеральной службы государственной регистрации, кадастра и картографии по Сахалинской области;

- выступить заказчиком работ по оценке изымаемого земельного участка и помещений в многоквартирном доме;

- осуществить переговоры с правообладателями изымаемого земельного участка и помещений в многоквартирном доме относительно условий его изъятия;

- обеспечить подготовку проектов соглашений об изъятии земельного участка и помещений в многоквартирном доме;

- направить проекты соглашений об изъятии правообладателям для подписания.

8. Администрации города Южно-Сахалинска по итогам переговоров заключить соглашение о размере и порядке выплаты возмещения за изымаемый земельный участок и расположенные на земельном участке объекты недвижимого имущества, возмещение произвести за счет средств бюджета городского округа "Город Южно-Сахалинск" либо предоставить земельный участок взамен изымаемого для государственных или муниципальных нужд в соответствии с действующим законодательством.

9. Настоящее постановление администрации города Южно-Сахалинска опубликовать в газете "Южно-Сахалинск сегодня" и разместить на официальном сайте администрации города в течение десяти дней со дня принятия.

10. Контроль исполнения постановления администрации города возложить на директора Департамента землепользования города Южно-Сахалинска (Федотова Е.В.).

Исполняющий обязанности мэра города Д.Ф. ХАЙБРИЕВ.

**АДМИНИСТРАЦИЯ ГОРОДА ЮЖНО-САХАЛИНСКА  
ПОСТАНОВЛЕНИЕ**

от 19.09.2024 № 3106-па

**О внесении изменений в муниципальную программу  
"Защита населения и территории городского округа  
"Город Южно-Сахалинск" от чрезвычайных ситуаций  
природного и техногенного характера, обеспечение пожарной  
безопасности и безопасности людей на водных объектах  
на 2024-2030 годы", утвержденную постановлением  
администрации города Южно-Сахалинска  
от 30.11.2023 № 3588-па**

В соответствии со статьей 179 Бюджетного кодекса Российской Федерации, статьей 19 Федерального закона от 21.12.1994 № 69-ФЗ "О пожарной безопасности", Федеральным законом от 22.07.2008 № 123-ФЗ "Технический регламент о требованиях пожарной безопасности", статьей 11 Федерального закона от 21.12.1994 № 68-ФЗ "О защите населения и территорий от чрезвычайных ситуаций природного и техногенного характера", статьей 16 Федерального закона от 06.10.2003 № 131-ФЗ "Об общих принципах организации местного самоуправления в Российской Федерации", решением Городской Думы города Южно-Сахалинска от 01.07.2024 № 1384/76-24-6 "О внесении изменений в решение Городской Думы города Южно-Сахалинска от 08.12.2023 № 1285/66вн-23-6 "О бюджете городского округа "Город Южно-Сахалинск" на 2024 год и на плановый период 2025 и 2026 годов", постановлением администрации города Южно-Сахалинска от 09.07.2024 № 2211-па "Об утверждении Порядка разработки, реализации и мониторинга муниципальных программ" администрация города Южно-Сахалинска **постановляет:**

1. Внести в муниципальную программу "Защита населения и территории городского округа "Город Южно-Сахалинск" от чрезвычайных ситуаций природного и техногенного характера, обеспечение пожарной безопасности и безопасности людей на водных объектах на 2024-2030 годы", утвержденную постановлением администрации города Южно-Сахалинска от 30.11.2023 № 3588-па (далее - Программа), следующие изменения:

1.1. В паспорте Программы:  
1.1.1. В разделе "Объемы и источники финансирования" цифры "2113547,1", "245781,6" заменить цифрами "2114417,1", "246651,6".

Приложение № 1 к постановлению администрации города Южно-Сахалинска от 19.09.2024 № 3106-па

Приложение № 4 к муниципальной программе "Защита населения и территории городского округа "Город Южно-Сахалинск" от чрезвычайных ситуаций природного и техногенного характера, обеспечение пожарной безопасности и безопасности людей на водных объектах на 2024-2030 годы"

**Ресурсное обеспечение реализации муниципальной программы за счет бюджетных средств**

Наименование муниципальной программы, подпрограммы, мероприятия	Исполнители муниципальной программы, подпрограммы, мероприятия	Расходы по годам реализации, тыс. руб.												завершающий год реализации - 2030-й
		ГРБС	Рз, Пр	ЦСР	ВР	ФБ/МБ/ОБ	всего по муниципальной программе	первый год реализации - 2024-й	2025	2026	2027	2028	2029	
Защита населения и территории городского округа "Город Южно-Сахалинск" от чрезвычайных ситуаций природного и техногенного характера, обеспечение пожарной безопасности и безопасности людей на водных объектах на 2024-2030 годы	Всего по Программе	x	x	x	x	МБ	2114417,1	246651,6	242824,3	245476,8	264848,0	272673,7	376386,4	465556,3
	Администрация г. Южно-Сахалинска (МКУ "Управление по делам ГО и ЧС г. Южно-Сахалинска")	902	x	2200000000	x	МБ	2114397,1	246631,6	242824,3	245476,8	264848,0	272673,7	376386,4	465556,3
	Администрация г. Южно-Сахалинска (МКУ "Управление капитального строительства" городского округа "Город Южно-Сахалинск")	902	x	2200000000	x	МБ/ОБ	20,0	20,0	0	0	0	0	0	0
Подпрограмма № 1 "Обеспечение первичных мер пожарной безопасности в городском округе "Город Южно-Сахалинск"	Всего по подпрограмме № 1	902	0310	2210000000	240	МБ	188138,3	14720,9	50,0	100,0	4942,2	5129,5	74973,1	88222,6
	Администрация г. Южно-Сахалинска (МКУ "Управление по делам ГО и ЧС г. Южно-Сахалинска")	902	0310	2210000000	240	МБ	188138,3	14720,9	50,0	100,0	4942,2	5129,5	74973,1	88222,6
	Администрация г. Южно-Сахалинска (МКУ "Управление капитального строительства" городского округа "Город Южно-Сахалинск")	902	0310	2210000000	410	МБ	0,0	0,0	0,0	0,0	0,0	0,0	0,0	0,0
1. Оснащение сельских населенных пунктов и безводных районов источниками противопожарного водоснабжения	Всего	902	0310	2210100000	240	МБ	76606,2	0,0	0,0	0,0	4682,4	4869,7	35451,5	31602,6
	Администрация г. Южно-Сахалинска (МКУ "Управление по делам ГО и ЧС г. Южно-Сахалинска")	902	0310	2210120990	240	МБ	76606,2	0,0	0,0	0,0	4682,4	4869,7	35451,5	31602,6
2. Оснащение территорий общего пользования первичными средствами тушения пожаров и противопожарным инвентарем	Всего	902	0310	2210200000	240	МБ	57895,2	0,0	0,0	0,0	0,0	0,0	28380,0	29515,2
	Администрация г. Южно-Сахалинска (МКУ "Управление по делам ГО и ЧС г. Южно-Сахалинска")	902	0310	2210220990	240	МБ	57895,2	0,0	0,0	0,0	0,0	0,0	28380,0	29515,2
3. Организация пропаганды и информирования населения о мерах пожарной безопасности	Всего	902	0310	2210300000	240	МБ	689,2	0,0	0,0	50,0	159,8	159,8	159,8	159,8
	Администрация г. Южно-Сахалинска (МКУ "Управление по делам ГО и ЧС г. Южно-Сахалинска")	902	0310	2210320990	240	МБ	689,2	0,0	0,0	50,0	159,8	159,8	159,8	159,8
4. Обеспечение пожарной безопасности и тушение ландшафтных (природных) пожаров на земельных участках, не входящих в состав земель лесного фонда	Всего	902	0310	2210400000	240	МБ	38276,8	50,0	50,0	50,0	100,0	100,0	10981,8	26945,0
	Администрация г. Южно-Сахалинска (МКУ "Управление по делам ГО и ЧС г. Южно-Сахалинска")	902	0310	2210420990	240	МБ	38276,8	50,0	50,0	50,0	100,0	100,0	10981,8	26945,0
5. Создание спасательного поста в селе Березняки	Всего	902	0310	2210500000	240	МБ	14670,9	14670,9	0,0	0,0	0,0	0,0	0,0	0,0
	Администрация г. Южно-Сахалинска (МКУ "Управление по делам ГО и ЧС г. Южно-Сахалинска")	902	0310	2210520990	240	МБ	14670,9	14670,9	0,0	0,0	0,0	0,0	0,0	0,0
	Администрация г. Южно-Сахалинска (МКУ "Управление капитального строительства" городского округа "Город Южно-Сахалинск")	902	0310	2210520890	410	МБ	0,0	0,0	0,0	0,0	0,0	0,0	0,0	0,0
Подпрограмма № 2 "Предупреждение, ликвидация, снижение рисков и смягчение последствий чрезвычайных ситуаций природного и техногенного характера, обеспечение безопасности на водных объектах"	Всего по подпрограмме № 2	x	x	2220000000	x	МБ	1839948,6	223830,7	234334,9	236760,7	245785,5	252660,9	285726,6	360849,3
	Администрация г. Южно-Сахалинска (МКУ "Управление по делам ГО и ЧС г. Южно-Сахалинска")	902	0113	2220000000	x	МБ	19210,4	2449,2	2526,4	2526,4	2757,2	2867,5	2982,2	3101,5
	Администрация г. Южно-Сахалинска (МКУ "Управление по делам ГО и ЧС г. Южно-Сахалинска")	902	0309	2220000000	x	МБ	97695,0	0,0	0,0	0,0	2335,0	3350,0	18230,0	73780,0
	Администрация г. Южно-Сахалинска (МКУ "Управление по делам ГО и ЧС г. Южно-Сахалинска")	902	0310	2220000000	x	МБ	1721655,3	221280,9	231658,2	234081,3	240471,3	246149,9	264273,6	283720,1
	Администрация г. Южно-Сахалинска (МКУ "Управление капитального строительства" городского округа "Город Южно-Сахалинск")	902	0705	2220000000	x	МБ	1387,9	80,6	150,3	153,0	222,0	293,5	240,8	247,7
Администрация г. Южно-Сахалинска (МКУ "Управление капитального строительства" городского округа "Город Южно-Сахалинск")	902	0310	2220000000	x	МБ/ОБ	20,0	20,0	0	0	0	0	0	0	

1.1.2. В разделе 9 Программы цифры "2113547,1", "245781,6", "189043,6", "1838173,3" заменить цифрами "2114417,1", "246651,6", "188138,3", "1839948,6".

1.2. В паспорте подпрограммы № 1 Программы:

1.2.1. Раздел "Ответственный исполнитель программы" дополнить строкой следующего содержания:

Соисполнители программы	Муниципальное казенное учреждение "Управление капитального строительства" городского округа "Город Южно-Сахалинск"
-------------------------	--

1.2.2. В разделе "Объемы и источники финансирования" цифры "189043,6", "15626,2" заменить цифрами "188138,3", "14720,9".

1.2.3. В разделе 9 подпрограммы № 1 цифры "189043,6", "15626,2" заменить цифрами "188138,3", "14720,9".

1.3. В паспорте подпрограммы № 2 Программы:

1.3.1. В разделе "Объемы и источники финансирования" цифры "1838173,3", "222055,4" заменить цифрами "1839948,6", "223830,7".

1.3.2. В разделе 9 подпрограммы № 2 цифры "1838173,3", "222055,4" заменить цифрами "1839948,6", "223830,7".

2. В приложении № 2 к Программе раздел подпрограммы № 1 "Сведения о мерах правового регулирования в сфере реализации муниципальной программы" дополнить пунктом 3 следующего содержания:

3. Решение Городской Думы города Южно-Сахалинска	О Положении об организации работ по строительству, реконструкции, капитальному ремонту и проектированию объектов муниципальной собственности городского округа "Город Южно-Сахалинск"	от 10.05.2016 № 421/24-16-5	МКУ УКС	принят	5. Создание спасательного поста в селе Березняки
--	---	-----------------------------	---------	--------	--

3. Приложение № 4 "Ресурсное обеспечение реализации муниципальной программы за счет бюджетных средств" к Программе изложить в новой редакции (приложение № 1).

4. Приложение № 5 "Ресурсное обеспечение и прогнозная (справочная) оценка расходов по источникам финансирования муниципальной программы" к Программе изложить в новой редакции (приложение № 2).

5. Опубликовать настоящее постановление в газете "Южно-Сахалинск сегодня" и разместить на официальном сайте администрации города Южно-Сахалинска.

6. Контроль исполнения постановления администрации города возложить на первого вице-мэра города Южно-Сахалинска (Ковальчук А.В.).

**Исполняющий обязанности мэра города А.В. КОВАЛЬЧУК.**



## АДМИНИСТРАЦИЯ ГОРОДА ЮЖНО-САХАЛИНСКА ПОСТАНОВЛЕНИЕ

от 17.09.2024 № 3072-па

### О внесении изменения в Порядок организации рабочих мест сотрудников аппарата администрации города Южно-Сахалинска, отраслевых (функциональных) органов и подведомственных муниципальных учреждений, утвержденный постановлением администрации города Южно-Сахалинска от 22.07.2022 № 1703-па

В соответствии со статьей 16 Федерального закона от 06.10.2003 № 131-ФЗ "Об общих принципах организации местного самоуправления в Российской Федерации", статьей 37 Устава городского округа "Город Южно-Сахалинск", решением Городской Думы города Южно-Сахалинска от 22.12.2021 № 804/35-21-6 "О Порядке материально-технического и организационного обеспечения деятельности муниципальных казенных учреждений городского округа "Город Южно-Сахалинск" администрация города Южно-Сахалинска **постановляет:**

1. Внести в Порядок организации рабочих мест сотрудников аппарата администрации города Южно-Сахалинска, отраслевых (функциональных) органов и подведомственных муниципальных учреждений, утвержденный постановлением администрации города Южно-Сахалинска от 22.07.2022 № 1703-па (далее - Порядок), изменение, дополнив таблицу "Состав нетиповых рабочих мест сотрудников аппарата администрации города Южно-Сахалинска, отраслевых (функциональных) органов и подведомственных муниципальных учреждений (дополнительно к основному рабочему месту)" приложения № 4 к Порядку пунктом 29 следующего содержания:

№	МКУ "Центр управления городской мобильностью города Южно-Сахалинска"				
29.1.	Директор учреждения	Два монитора диагональю не менее 24 дюймов и не более 27 дюймов <*>	1 работник	шт.	1
29.2.	Специалист (специалист по закупкам)	Два монитора диагональю не менее 24 дюймов и не более 27 дюймов <*>	1 работник	шт.	1
		Ноутбук для работы с программным обеспечением "WEB-Торги"	1 работник	шт.	1
		Доступ к программному обеспечению "WEB-Торги"	1 работник	доступ	1
		Доступ к информационно-справочной системе в сфере закупок	1 работник	доступ	1
29.3.	Инженер 1-й категории отдела организации и контроля пассажирских перевозок	Системный блок <*>	1 работник	шт.	1
		Источник бесперебойного питания <*>	1 работник	шт.	1
		Ноутбук для работы с программным обеспечением NanoCAD, "АвтоГРАФ", "Диспетчер табло "Умный транспорт", "АСК-навигация"	1 работник	шт.	1
		Программное обеспечение NanoCAD	1 работник	лицензия	1
		Программное обеспечение "АвтоГРАФ"	1 работник	лицензия	1
		Сертифицированная ФСТЭК и/или ФСБ операционная система в соответствии с условиями Аттестата соответствия ЕМТС требованиям безопасности информации	1 работник	лицензия	1
		Сертифицированное ФСТЭК и/или ФСБ средство антивирусной защиты в соответствии с условиями Аттестата соответствия ЕМТС требованиям безопасности информации	1 работник	лицензия	1
29.4.	Специалист отдела организации и контроля пассажирских перевозок	Два монитора диагональю не менее 24 дюймов и не более 27 дюймов <*>	1 работник	шт.	1
		Доступ к автоматизированной системе "Пассажирский транспорт"	1 работник	доступ	1
29.5.	Специалист (специалист, осуществляющий кадровое сопровождение деятельности учреждения)	Программное обеспечение "1С:Зарплата и Кадры"	1 работник	лицензия	1
		МФУ ч/б формата А4	1 работник	шт.	1

2. Настоящее постановление опубликовать в газете "Южно-Сахалинск сегодня" и разместить на официальном сайте администрации города Южно-Сахалинска.

3. Контроль исполнения постановления администрации города Южно-Сахалинска возложить на вице-мэра города Южно-Сахалинска (Кожухов В.А.).

**Исполняющий обязанности мэра города Д.Ф. ХАЙБРИЕВ.**

## АДМИНИСТРАЦИЯ ГОРОДА ЮЖНО-САХАЛИНСКА ПОСТАНОВЛЕНИЕ

от 17.09.2024 № 3065-па

### Об изъятии земельного участка, расположенного под многоквартирным домом № 8а по пр. Мира г. Южно-Сахалинска, признанным аварийным и подлежащим сносу, и помещения в многоквартирном доме для муниципальных нужд

В соответствии со статьей 279 Гражданского кодекса Российской Федерации, статьей 16 Федерального закона от 06.10.2003 № 131-ФЗ "Об общих принципах организации местного самоуправления в Российской Федерации", статьей 32 Жилищного кодекса Российской Федерации, статьями 56.3, 56.6, 56.7, 56.8 Земельного кодекса Российской Федерации, статьей 37 Устава городского округа "Город Южно-Сахалинск", решением городского Собрания городского округа "Город Южно-Сахалинск" от 12.04.2010 № 120/9вн-10-4 "Об обеспечении жилищных прав граждан - собственников жилых помещений и граждан - нанимателей жилых помещений муниципального жилищного фонда по договорам социального найма при переселении и освобождении жилых помещений при сносе ветхого и аварийного жилищного фонда в городе Южно-Сахалинске", постановлением администрации города Южно-Сахалинска от 11.11.2019 № 3603-па "Об утверждении Порядка организации работ по изъятию земельных участков и иных объектов недвижимого имущества для муниципальных нужд", постановлением администрации города Южно-Сахалинска от 13.07.2020 № 1961-па "О признании многоквартирного дома № 8а по пр. Мира г. Южно-Сахалинска аварийным и подлежащим сносу" администрация города Южно-Сахалинска **постановляет:**

1. Изъять для муниципальных нужд земельный участок, расположенный под многоквартирным домом, и помещение в многоквартирном доме с кадастровым номером 65:01:0602007:267.

Местоположение земельного участка и многоквартирного дома: Сахалинская обл., г. Южно-Сахалинск, пр. Мира, д. 8а.

2. Образование изымаемого земельного участка не требуется на основании пункта 3 статьи 26 Федерального закона № 499-ФЗ "О внесении изменений в Земельный кодекс Российской Федерации и отдельные законодательные акты Российской Федерации".

3. Доля собственника помещения в праве общей собственности на земельный участок пропорциональна размеру общей площади занимаемого им жилого помещения.  
4. Сроки, размер возмещения и другие условия, на которых осуществляется изъятие земельного участка и объектов недвижимого имущества, определяются соглашением об изъятии земельного участка для муниципальных нужд.

5. Решение об изъятии действует в течение трех лет со дня его принятия.

6. Департаменту землепользования города Южно-Сахалинска в течение десяти дней со дня принятия решения об изъятии направить копию настоящего постановления правообладателям изымаемого земельного участка, расположенного под многоквартирным домом, и помещения в многоквартирном доме письмами с уведомлениями о вручении.

7. Администрации города Южно-Сахалинска в лице муниципального казенного учреждения "Управление жилищной политики города Южно-Сахалинска":

- направить копию настоящего постановления в управление Федеральной службы государственной регистрации, кадастра и картографии по Сахалинской области;

- выступить заказчиком работ по оценке изымаемого земельного участка и помещения в многоквартирном доме;

- осуществить переговоры с правообладателями изымаемого земельного участка и помещения в многоквартирном доме относительно условий его изъятия;

- обеспечить подготовку проектов соглашений об изъятии земельного участка и помещения в многоквартирном доме;

- направить проекты соглашений об изъятии правообладателям для подписания.

8. Администрации города Южно-Сахалинска по итогам переговоров заключить соглашения о размере и порядке выплаты возмещения за изымаемый земельный участок и расположенные на земельном участке объекты недвижимого имущества, возмещение произвести за счет средств бюджета городского округа "Город Южно-Сахалинск", либо предоставить земельный участок взамен изымаемого для государственных или муниципальных нужд в соответствии с действующим законодательством.

9. Настоящее постановление администрации города Южно-Сахалинска опубликовать в газете "Южно-Сахалинск сегодня" и разместить на официальном сайте администрации города в течение десяти дней со дня принятия.

10. Контроль исполнения постановления администрации города возложить на директора Департамента землепользования города Южно-Сахалинска (Федотова Е.В.).

**Исполняющий обязанности мэра города Д.Ф. ХАЙБРИЕВ.**

## АДМИНИСТРАЦИЯ ГОРОДА ЮЖНО-САХАЛИНСКА ПОСТАНОВЛЕНИЕ

от 17.09.2024 № 3073-па

### О внесении изменения в актуализированную схему водоснабжения городского округа "Город Южно-Сахалинск", утвержденную постановлением администрации города Южно-Сахалинска от 05.10.2020 № 2932-па

В соответствии со статьей 16 Федерального закона от 06.10.2003 № 131-ФЗ "Об общих принципах организации местного самоуправления в Российской Федерации", Правилами разработки и утверждения схем водоснабжения и водоотведения, утвержденными постановлением Правительства Российской Федерации от 05.09.2013 № 782, статьей 8 Устава городского округа "Город Южно-Сахалинск" администрация города Южно-Сахалинска **постановляет:**

1. Внести изменение в актуализированную схему водоснабжения городского округа "Город Южно-Сахалинск", утвержденную постановлением администрации города Южно-Сахалинска от 05.10.2020 № 2932-па, изложив ее в новой редакции (приложение не приводится).

2. Опубликовать настоящее постановление (без приложения) в газете "Южно-Сахалинск сегодня" и разместить (без приложения) на официальном сайте администрации города Южно-Сахалинска.

3. Контроль исполнения постановления администрации города возложить на директора Департамента городского хозяйства (Золотов Е.А.).

**Исполняющий обязанности мэра города Д.Ф. ХАЙБРИЕВ.**

## АДМИНИСТРАЦИЯ ГОРОДА ЮЖНО-САХАЛИНСКА ПОСТАНОВЛЕНИЕ

от 03.10.2024 № 3231-кфпа

### Об установлении публичного сервитута

### в целях эксплуатации линейного объекта системы газоснабжения, необходимого для организации газоснабжения населения

В соответствии со статьями 39.37, 39.38, 39.40, 39.41, 39.43 Земельного кодекса Российской Федерации, статьей 16 Федерального закона от 06.10.2003 № 131-ФЗ "Об общих принципах организации местного самоуправления в Российской Федерации", руководствуясь статьей 37 Устава городского округа "Город Южно-Сахалинск", администрация города Южно-Сахалинска **постановляет:**

1. Установить публичный сервитут в интересах АО "Газпром газораспределение Дальний Восток" (ОГРН 1022701128317, ИНН 2722010548) в целях эксплуатации линейного объекта системы газоснабжения - распределительный газопровод к объекту "Поликлиника УФСБ России по Сахалинской области в г. Южно-Сахалинске" по адресу: Сахалинская обл., г. Южно-Сахалинск, кадастровый номер земельного участка 65:01:0502001:384, с кадастровым номером 65:01:0000000:3208, необходимого для организации газоснабжения и теплоснабжения населения на земельные участки:

- 65:01:0502001:797, местоположение: Российская Федерация, Сахалинская область, г. Южно-Сахалинск, ул. Больничная;

- 65:01:0000000:3105, местоположение: Российская Федерация, Сахалинская область, г. Южно-Сахалинск, ул. Больничная;

- 65:01:0000000:1991, местоположение: Сахалинская обл., г. Южно-Сахалинск, автомобильная дорога "Проспект Мира", в границах от км 5+890 автодороги Южно-Сахалинск - Корсаков до км 6+777 автодороги Южно-Сахалинск - Оха;

- земельный участок, государственная собственность на который не разграничена, в кадастровом квартале 65:01:0502001;

- земельный участок, государственная собственность на который не разграничена, в кадастровом квартале 65:01:0501002.

2. Утвердить границы публичного сервитута в отношении земельного участка, указанного в пункте 1, в соответствии с приложением к настоящему постановлению.

3. Публичный сервитут устанавливается на 10 лет.

4. Установить срок, в течение которого использование земельного участка, указанного в пункте 1 настоящего постановления, (их частей) и (или) расположенных на них объектов недвижимого имущества в соответствии с их разрешенным использованием будет невозможно или существенно затруднено в связи с осуществлением публичного сервитута: 20 дней.

5. Расчет и внесение платы за публичный сервитут в отношении земельных участков, указанных в пункте 1 настоящего постановления, осуществляется в соответствии со статьей 39.46 Земельного кодекса Российской Федерации.



6. Установить следующий график проведения работ при осуществлении деятельности, для обеспечения которой устанавливается публичный сервитут в границах земельных участков, указанных в пункте 1 настоящего постановления: проведение ремонтно-эксплуатационных работ по обслуживанию объекта газораспределения - в течение 1 рабочего дня с периодичностью два раза в год.

7. Порядок установления зон с особыми условиями использования территорий и содержание ограничений прав на земельные участки в границах таких зон определены Правилами охраны газораспределительных сетей, утвержденными постановлением Правительства Российской Федерации от 20.11.2000 № 878.

8. Департаменту землепользования города Южно-Сахалинска:  
- направить копию постановления об установлении публичного сервитута в орган регистрации прав;  
- направить обладателю публичного сервитута копию постановления об установлении публичного сервитута, сведения о лицах, являющихся правообладателями земельных участков, способах связи с ними, копии документов, подтверждающих права указанных лиц на земельные участки.

9. АО "Газпром газораспределение Дальний Восток":  
- в соответствии со статьей 39.46 Земельного кодекса Российской Федерации провести мероприятия по определению рыночной стоимости земельного участка в соответствии с Федеральным законом от 29.07.1998 № 135-ФЗ "Об оценочной деятельности в Российской Федерации" для определения размера платы за установленные ограничения;

- привести земельный участок, указанный в пункте 1 настоящего постановления, в состояние, пригодное для использования в соответствии с видом разрешенного использования, в соответствии с требованиями пункта 8 статьи 39.50 Земельного кодекса Российской Федерации.

10. Настоящее постановление администрации города Южно-Сахалинска опубликовать в газете "Южно-Сахалинск сегодня" и разместить на официальном сайте администрации города Южно-Сахалинска в течение пяти рабочих дней со дня принятия решения об установлении публичного сервитута.

11. Контроль исполнения постановления администрации города Южно-Сахалинска возложить на директора Департамента землепользования города Южно-Сахалинска (Федотова Е.В.).

Мэр города С.А. НАДСАДИН.

Приложение  
Утверждено постановлением администрации города Южно-Сахалинска от 03.10.2024 № 3231-к/п

**ОПИСАНИЕ ГРАНИЦ ПУБЛИЧНОГО СЕРВИТУТА**

ТП-08-33/329 РГ к объекту "Поликлиника УФСБ России по Сах. обл. в г. Южно-Сахалинск" по адресу: г. Южно-Сахалинск, ю-в пересеч. пр. Мира и ул. Больничной (наименование объекта, местоположение границ которого описано (далее - объект))

**Раздел 1**

Сведения об объекте		
№ п/п	Характеристики объекта	Описание характеристик
1	Местоположение объекта	Сахалинская область, Южно-Сахалинск г
2	Площадь объекта +/- величина погрешности определения площади (Р+/- Дельта Р)	1856 кв.м ± 16 кв.м
3	Иные характеристики объекта	Публичный сервитут в целях эксплуатации линейного объекта ТП-08-33/329 РГ к объекту "Поликлиника УФСБ России по Сах. обл. в г. Южно-Сахалинск" по адресу: г. Южно-Сахалинск, ю-в пересеч. пр. Мира и ул. Больничной. Срок установления сервитута - 10 лет. Земельные участки, обременяемые публичным сервитутом: 65:01:0502001:797 (площадь 1024,3 кв.м.), 65:01:0000000:3105 (площадь 648,2 кв.м.), 65:01:0502001 (площадь 32,6 кв.м.), 65:01:0000000:1991 (площадь 116,1 кв.м.), 65:01:0501002 (площадь 34,8 кв.м.).

**Раздел 2**

Сведения о местоположении границ объекта					
1. Система координат МСК-65, зона 1					
2. Сведения о характерных точках границ объекта					
Обозначение характерных точек границ	Координаты, м		Метод определения координат характерной точки	Средняя квадратическая погрешность положения характерной точки (М), м	Описание обозначения точки на местности (при наличии)
	X	Y			
1	682404.04	1302128.57	Аналитический метод	0.10	-
2	682404.51	1302135.46	Аналитический метод	0.10	-
3	682405.56	1302141.88	Аналитический метод	0.10	-
4	682407.06	1302152.12	Аналитический метод	0.10	-
5	682407.78	1302153.15	Аналитический метод	0.10	-
6	682408.09	1302153.90	Аналитический метод	0.10	-
7	682409.91	1302163.08	Аналитический метод	0.10	-
8	682409.94	1302163.63	Аналитический метод	0.10	-
9	682409.63	1302166.99	Аналитический метод	0.10	-
10	682410.42	1302168.51	Аналитический метод	0.10	-
11	682412.50	1302171.29	Аналитический метод	0.10	-
12	682412.89	1302172.64	Аналитический метод	0.10	-
13	682412.20	1302181.92	Аналитический метод	0.10	-
14	682413.66	1302192.10	Аналитический метод	0.10	-
15	682415.10	1302203.13	Аналитический метод	0.10	-
16	682415.67	1302210.15	Аналитический метод	0.10	-
17	682415.72	1302217.22	Аналитический метод	0.10	-
18	682415.41	1302218.06	Аналитический метод	0.10	-
19	682422.71	1302256.47	Аналитический метод	0.10	-
20	682424.90	1302279.90	Аналитический метод	0.10	-
21	682425.19	1302281.92	Аналитический метод	0.10	-
22	682428.26	1302302.21	Аналитический метод	0.10	-
23	682431.31	1302316.74	Аналитический метод	0.10	-
24	682433.38	1302326.62	Аналитический метод	0.10	-
25	682434.94	1302340.32	Аналитический метод	0.10	-
26	682436.58	1302355.68	Аналитический метод	0.10	-
27	682439.19	1302374.81	Аналитический метод	0.10	-
28	682442.21	1302395.57	Аналитический метод	0.10	-
29	682447.20	1302430.20	Аналитический метод	0.10	-
30	682451.20	1302455.61	Аналитический метод	0.10	-
31	682451.08	1302456.66	Аналитический метод	0.10	-
32	682450.45	1302457.50	Аналитический метод	0.10	-
33	682450.31	1302457.56	Аналитический метод	0.10	-
34	682452.83	1302472.91	Аналитический метод	0.10	-
35	682457.94	1302508.76	Аналитический метод	0.10	-
36	682466.26	1302567.93	Аналитический метод	0.10	-
37	682467.24	1302574.01	Аналитический метод	0.10	-
38	682467.11	1302575.10	Аналитический метод	0.10	-
39	682466.42	1302575.96	Аналитический метод	0.10	-
40	682465.38	1302576.33	Аналитический метод	0.10	-

41	682461.68	1302576.54	Аналитический метод	0.10	-
42	682460.67	1302576.33	Аналитический метод	0.10	-
43	682460.47	1302572.87	Аналитический метод	0.10	-
44	682461.46	1302572.54	Аналитический метод	0.10	-
45	682462.94	1302572.46	Аналитический метод	0.10	-
46	682462.31	1302568.55	Аналитический метод	0.10	-
47	682453.98	1302509.32	Аналитический метод	0.10	-
48	682448.88	1302473.53	Аналитический метод	0.10	-
49	682446.07	1302456.39	Аналитический метод	0.10	-
50	682446.18	1302455.34	Аналитический метод	0.10	-
51	682446.81	1302454.49	Аналитический метод	0.10	-
52	682446.96	1302454.43	Аналитический метод	0.10	-
53	682443.24	1302430.80	Аналитический метод	0.10	-
54	682438.25	1302396.15	Аналитический метод	0.10	-
55	682435.23	1302375.37	Аналитический метод	0.10	-
56	682432.61	1302356.19	Аналитический метод	0.10	-
57	682430.96	1302340.75	Аналитический метод	0.10	-
58	682430.39	1302335.67	Аналитический метод	0.10	-
59	682429.44	1302327.35	Аналитический метод	0.10	-
60	682424.33	1302302.98	Аналитический метод	0.10	-
61	682421.23	1302282.50	Аналитический метод	0.10	-
62	682420.93	1302280.43	Аналитический метод	0.10	-
63	682418.77	1302257.12	Аналитический метод	0.10	-
64	682411.27	1302217.67	Аналитический метод	0.10	-
65	682411.35	1302216.61	Аналитический метод	0.10	-
66	682411.71	1302216.11	Аналитический метод	0.10	-
67	682411.68	1302210.40	Аналитический метод	0.10	-
68	682411.13	1302203.59	Аналитический метод	0.10	-
69	682409.70	1302192.65	Аналитический метод	0.10	-
70	682408.21	1302182.27	Аналитический метод	0.10	-
71	682408.20	1302181.84	Аналитический метод	0.10	-
72	682408.85	1302173.09	Аналитический метод	0.10	-
73	682407.10	1302170.76	Аналитический метод	0.10	-
74	682406.90	1302170.43	Аналитический метод	0.10	-
75	682405.84	1302168.24	Аналитический метод	0.10	-
76	682405.65	1302167.21	Аналитический метод	0.10	-
77	682405.93	1302163.59	Аналитический метод	0.10	-
78	682404.25	1302155.09	Аналитический метод	0.10	-
79	682403.50	1302154.01	Аналитический метод	0.10	-
80	682403.17	1302153.16	Аналитический метод	0.10	-
81	682401.61	1302142.51	Аналитический метод	0.10	-
82	682400.55	1302136.01	Аналитический метод	0.10	-
83	682400.07	1302129.02	Аналитический метод	0.10	-
84	682399.19	1302122.25	Аналитический метод	0.10	-
85	682399.32	1302121.22	Аналитический метод	0.10	-
86	682402.76	1302120.77	Аналитический метод	0.10	-
87	682403.15	1302121.73	Аналитический метод	0.10	-
88	682403.83	1302126.94	Аналитический метод	0.10	-
1	682404.04	1302128.57	Аналитический метод	0.10	-

**3. Сведения о характерных точках части (частей) границы объекта**

Обозначение характерных точек части границы	Координаты, м		Метод определения координат характерной точки	Средняя квадратическая погрешность положения характерной точки (М), м	Описание обозначения точки на местности (при наличии)
	X	Y			
1	2	3	4	5	6
-	-	-	-	-	-

**Текстовое описание местоположения границ объекта**

Прохождение границы			Описание прохождения границы
от точки	до точки		
1	2	-	3
-	-	-	-

**Схема расположения границ публичного сервитута**



Масштаб 1:3000

Используемые условные обозначения земельных участков переданы в масштабе разделов графической части:

- Характерная точка границы, сведения о которой позволяют однозначно определить ее положение на местности.
- вновь образованная часть границы земельных участков, сведения о которой достаточны для определения ее местоположения.

**Используемые условные знаки и обозначения:**

- граница объекта,
- — характерная точка границы объекта,

Подпись (Доровская В.А.)

Дата «07» 06 2024 г.

Место для оттиска печати (при наличии) лица, составившего описание местоположения границ объекта

ГОРОДСКАЯ ДУМА  
ГОРОДА ЮЖНО-САХАЛИНСКА

№ 4/2-24-7

Принято Городской Думой 25 сентября 2024 года  
РЕШЕНИЕ**О Порядке определения платы за использование земельных участков, находящихся в собственности городского округа "Город Южно-Сахалинск", для возведения гражданами гаражей, являющихся некапитальными сооружениями**

В соответствии с пунктом 2 статьи 39.36-1 Земельного кодекса Российской Федерации, со статьей 35 Федерального закона от 06.10.2003 № 131-ФЗ "Об общих принципах организации местного самоуправления в Российской Федерации", с Законом Сахалинской области от 28.10.2022 № 83-30 "О реализации отдельных положений Федерального закона "О внесении изменений в отдельные законодательные акты Российской Федерации", со статьей 26 Устава городского округа "Город Южно-Сахалинск":

1. Утвердить Порядок определения платы за использование земельных участков, находящихся в собственности городского округа "Город Южно-Сахалинск", для возведения гражданами гаражей, являющихся некапитальными сооружениями (прилагается).

2. Вступает в силу со дня опубликования в газете "Южно-Сахалинск сегодня".

Мэр города Южно-Сахалинска С.А. НАДСАДИН  
от 02.10.2024.

Приложение к решению Городской Думы города Южно-Сахалинска от 25.09.2024 № 4/2-24-7

**Порядок определения платы за использование земельных участков, находящихся в собственности городского округа "Город Южно-Сахалинск", для возведения гражданами гаражей, являющихся некапитальными сооружениями**  
Статья 1. Общие положения

Порядок определения платы за использование земельных участков, находящихся в собственности городского округа "Город Южно-Сахалинск", для возведения гражданами гаражей, являющихся некапитальными сооружениями, устанавливает правила расчета размера платы за использование земельных участков, находящихся в собственности городского округа "Город Южно-Сахалинск", для возведения гражданами гаражей, являющихся некапитальными сооружениями, направления уведомления с расчетом платы, а также случаи изменения размера платы и сроки внесения платы.

Статья 2. Расчет размера платы за использование земельных участков

1. Размер годовой платы за использование земельных участков, находящихся в собственности городского округа "Город Южно-Сахалинск", для возведения гражданами гаражей, являющихся некапитальными сооружениями, рассчитывается по следующей формуле:

$P_{пл} = KC / S_{зу} \times S_{чзу} \times Ст$ , где:

$P_{пл}$  - размер годовой платы (руб.);

$KC$  - кадастровая стоимость земельного участка (руб.);

$S_{зу}$  - площадь земельного участка (кв. м);

$S_{чзу}$  - площадь части земельного участка, используемого для возведения гаража, являющегося некапитальным сооружением (кв. м);

$Ст$  - ставка земельного налога для земельных участков с видом разрешенного использования, предусматривающим возведение гаражей, установленная решением городского Собрания города Южно-Сахалинска от 31.08.2005 № 1028/118вн-05-2 "О введении земельного налога".

2. Размер годовой платы за использование земельных участков, находящихся в собственности городского округа "Город Южно-Сахалинск", для возведения гражданами гаражей, являющихся некапитальными сооружениями, в случае, если не определена кадастровая стоимость земельных участков, находящихся в собственности городского округа "Город Южно-Сахалинск", рассчитывается по следующей формуле:

$P_{пл} = CrУпКс \times S_{чзу} \times Ст$ , где:

$P_{пл}$  - размер годовой платы (руб.);

$CrУпКс$  - значение среднего удельного показателя кадастровой стоимости земельных участков сегмента "Транспорт" в городском округе "Город Южно-Сахалинск", содержащегося в Отчете об итогах государственной кадастровой оценки земельных участков на территории Сахалинской области, размещенного в Фонде данных государственной кадастровой оценки и на официальном сайте ГБУ СО "Сахалинский центр государственной кадастровой оценки" (руб./кв. м);

$S_{чзу}$  - площадь части земельного участка, используемого для возведения гаража, являющегося некапитальным сооружением (кв. м);

$Ст$  - ставка земельного налога для земельных участков с видом разрешенного использования, предусматривающим возведение гаражей, установленная решением городского Собрания города Южно-Сахалинска от 31.08.2005 № 1028/118вн-05-2 "О введении земельного налога".

Статья 3. Изменение размера платы

за использование земельных участков в одностороннем порядке

1. Размер платы за использование земельных участков, находящихся в собственности городского округа "Город Южно-Сахалинск", для возведения гражданами гаражей, являющихся некапитальными сооружениями, изменяется Департаментом землепользования города Южно-Сахалинска в пределах его компетенции в одностороннем порядке в случаях:

1) изменения кадастровой стоимости земельного участка, среднего значения удельного показателя кадастровой стоимости земельных участков сегмента "Транспорт" в городском округе "Город Южно-Сахалинск". При этом размер платы подлежит изменению по состоянию на 1 января года, следующего за годом, в котором произошло изменение кадастровой стоимости, среднего значения удельного показателя кадастровой стоимости земельных участков сегмента "Транспорт" в городском округе "Город Южно-Сахалинск";

2) изменения ставки земельного налога для земельных участков с видом разрешенного использования, предусматривающим возведение гаражей, установленной решением городского Собрания города Южно-Сахалинска от 31.08.2005 № 1028/118вн-05-2 "О введении земельного налога".

2. Уведомления об изменении в одностороннем порядке размера платы за использование земельных участков, находящихся в собственности городского округа "Город Южно-Сахалинск", для возведения гражданами гаражей, являющихся некапитальными сооружениями, направляются гражданам заказными письмами по адресам проживания, указанным в заявлениях о включении в схему размещения гаражей, являющихся некапитальными сооружениями, либо стоянок технических или других средств передвижения инвалидов вблизи их места жительства на территории городского округа "Город Южно-Сахалинск" (далее - схема размещения гаражей).

Статья 4. Направление расчета размера платы

и сроки внесения платы за использование земельных участков

1. Обязанность по внесению платы за использование земельных участков, находящихся в собственности городского округа "Город Южно-Сахалинск", для возведения гражданами гаражей, являющихся некапитальными сооружениями, возникает с момента утверждения администрацией города Южно-Сахалинска схемы размещения гаражей.

2. Уведомления с приложением расчета размера платы за использование земельных участков и реквизитами для зачисления платежей направляются гражданам заказными письмами по адресам проживания, указанным в заявлениях о включении в схему размещения гаражей, в течение 10 (десяти) рабочих дней с момента утверждения администрацией города Южно-Сахалинска схемы размещения гаражей.

3. Обязанность по внесению платы за использование земельных участков, находящихся в собственности городского округа "Город Южно-Сахалинск", для возведения гражданами гаражей, являющихся некапитальными сооружениями, прекращается с момента исключения места размещения гаража из утвержденной администрацией города Южно-Сахалинска схемы размещения гаражей.

4. Платежи вносятся ежеквартально не позднее 20-го числа последнего месяца квартала, а за IV квартал - не позднее 25 ноября текущего года. Размер квартального платежа рассчитывается исходя из годового размера платы пропорционально количеству дней в квартале.

5. В случае несвоевременного или неполного внесения платежа за использование земельного участка, находящегося в собственности городского округа "Город Южно-Сахалинск", для возведения гражданами гаражей, являющихся некапитальными сооружениями, начисляется пеня в размере 0,1% от суммы задолженности по плате за каждый день просрочки. Пеня не начисляется в день внесения оплаты в случае полного погашения текущей задолженности по плате за использование земельных участков, находящихся в собственности городского округа "Город Южно-Сахалинск", для возведения гражданами гаражей, являющихся некапитальными сооружениями.

6. Право на бесплатное использование земельных участков, находящихся в собственности городского округа "Город Южно-Сахалинск", для возведения гаражей, являющихся некапитальными сооружениями, имеют:

1) граждане, освобожденные от уплаты земельного налога в соответствии с решением городского Собрания города Южно-Сахалинска от 31.08.2005 № 1028/118вн-05-2 "О введении земельного налога";

2) граждане, имеющие право на уменьшение налоговой базы в соответствии с пунктом 5 статьи 391 Налогового кодекса Российской Федерации.

7. Право на бесплатное использование земельного участка, предусмотренное частью 6 настоящей статьи, предоставляется на основании поданного в Департамент землепользования города Южно-Сахалинска заявления заинтересованного лица с приложением документов, подтверждающих право заявителя на бесплатное использование земельного участка, находящегося в собственности городского округа "Город Южно-Сахалинск", для возведения гаража, являющегося некапитальным сооружением.

ГОРОДСКАЯ ДУМА  
ГОРОДА ЮЖНО-САХАЛИНСКА

№ 6/2-24-7

Принято Городской Думой 25 сентября 2024 года  
РЕШЕНИЕ**О внесении изменения в пункт 7 части 2 статьи 3 Положения об установлении на территории городского округа "Город Южно-Сахалинск" дополнительных мер социальной поддержки отдельным категориям граждан, утвержденного решением Городской Думы города Южно-Сахалинска от 25.11.2014 № 35/3-14-5**

В соответствии со статьями 20, 35 Федерального закона от 06.10.2003 № 131-ФЗ "Об общих принципах организации местного самоуправления в Российской Федерации", статьей 26 Устава городского округа "Город Южно-Сахалинск":

1. Внести в пункт 7 части 2 статьи 3 Положения об установлении на территории городского округа "Город Южно-Сахалинск" дополнительных мер социальной поддержки отдельным категориям граждан, утвержденного решением Городской Думы города Южно-Сахалинска от 25.11.2014 № 35/3-14-5, изменение, изложив подпункт "г" в следующей редакции:

"г) семьи, имеющие детей-инвалидов и (или) детей, достигших совершеннолетия, являющихся инвалидами с детства, и детей, потерявших кормильца, в том числе обучающихся по очной форме обучения в организациях, осуществляющих образовательную деятельность, до окончания ими обучения, но не дольше чем до достижения ими возраста 23 лет";

2. Финансирование расходов, связанных с принятием настоящего решения, в 2024 году осуществлять в пределах лимитов бюджетных обязательств, предусмотренных в бюджете городского округа "Город Южно-Сахалинск" главному распорядителю бюджетных средств - администрации города Южно-Сахалинска - по муниципальной программе "Газификация городского округа "Город Южно-Сахалинск" на 2024-2030 годы", утвержденной постановлением администрации города Южно-Сахалинска от 07.07.2023 № 1995-па.

3. Вступает в силу со дня опубликования в газете "Южно-Сахалинск сегодня".

Мэр города Южно-Сахалинска С.А. НАДСАДИН  
от 02.10.2024.

ГОРОДСКАЯ ДУМА  
ГОРОДА ЮЖНО-САХАЛИНСКА

№ 12/2-24-7

Принято Городской Думой 25 сентября 2024 года  
РЕШЕНИЕ**О внесении изменений в Положение о досрочном прекращении полномочий органов местного самоуправления, депутатов и выборного должностного лица, утвержденное решением Городской Думы города Южно-Сахалинска от 20.05.2016 № 456/25-16-5**

В соответствии со статьей 13 Федерального закона от 10.07.2023 № 286-ФЗ "О внесении изменений в отдельные законодательные акты Российской Федерации", статьей 4 Федерального закона от 15.05.2024 № 99-ФЗ "О внесении изменений в Федеральный закон "Об основных гарантиях избирательных прав и права на участие в референдуме граждан Российской Федерации" и отдельные законодательные акты Российской Федерации", статьей 26 Устава городского округа "Город Южно-Сахалинск":

1. Внести в Положение о досрочном прекращении полномочий органов местного самоуправления, депутатов и выборного должностного лица, утвержденное решением Городской Думы города Южно-Сахалинска от 20.05.2016 № 456/25-16-5, следующие изменения:

1) в статье 3:

а) часть 1 дополнить пунктами 16, 17 следующего содержания:

"16) приобретения им статуса иностранного агента;

17) в иных случаях, установленных Федеральным законом от 06.10.2003 № 131-ФЗ "Об общих принципах организации местного самоуправления в Российской Федерации" и иными федеральными законами";

б) пункт 1 части 5 дополнить словами ", за исключением случаев, установленных федеральными законами";

в) в пункте 2 части 5 слова "либо представления заведомо недостоверных или неполных сведений, если иное не установлено федеральными законами" заменить словами ", представления заведомо неполных сведений, за исключением случаев, установленных федеральными законами, либо представления заведомо недостоверных сведений, если иное не установлено федеральными законами";

г) абзац второй пункта 5 части 5 дополнить словами ", за исключением случаев, установленных федеральными законами";

2) в статье 4 часть 1 дополнить пунктом 10.2 следующего содержания:

"10.2) приобретения им статуса иностранного агента";

2. Вступает в силу со дня опубликования в газете "Южно-Сахалинск сегодня".

Мэр города Южно-Сахалинска С.А. НАДСАДИН  
от 02.10.2024.

## ГОРОДСКАЯ ДУМА ГОРОДА ЮЖНО-САХАЛИНСКА

№ 7/2-24-7

Принято Городской Думой 25 сентября 2024 года  
РЕШЕНИЕ

**О внесении изменений в часть 2 статьи 3 Положения о Департаменте дорожного хозяйства и благоустройства администрации города Южно-Сахалинска, утвержденного решением Городской Думы города Южно-Сахалинска от 23.12.2020 № 446/21-20-6, и признании утратившей силу части 3 решения Городской Думы города Южно-Сахалинска от 31.01.2024 № 1302/68-24-6 "О внесении изменений в Положение о текущем содержании объектов внутриквартального благоустройства городского округа "Город Южно-Сахалинск", утвержденное решением городского Собрания города Южно-Сахалинска от 22.10.2008 № 1272/55-08-3"**

В соответствии со статьями 35, 41 Федерального закона от 06.10.2003 № 131-ФЗ "Об общих принципах организации местного самоуправления в Российской Федерации", статьями 26, 41 Устава городского округа "Город Южно-Сахалинск", с частью 4 статьи 15.1 Регламента Городской Думы города Южно-Сахалинска, принятого решением Городской Думы города Южно-Сахалинска от 03.10.2014 № 2/1-14-5, решением Городской Думы города Южно-Сахалинска от 31.01.2024 № 1302/68-24-6 "О внесении изменений в Положение о текущем содержании объектов внутриквартального благоустройства городского округа "Город Южно-Сахалинск", утвержденное решением городского Собрания города Южно-Сахалинска от 22.10.2008 № 1272/55-08-3":

1. Внести в часть 2 статьи 3 Положения о Департаменте дорожного хозяйства и благоустройства администрации города Южно-Сахалинска, утвержденного решением Городской Думы города Южно-Сахалинска от 23.12.2020 № 446/21-20-6, изменения, дополнив пунктами 7, 8 следующего содержания:

"7) выполнение функций муниципального заказчика по текущему содержанию объектов внутриквартального благоустройства, находящихся в собственности городского округа: по содержанию и текущему ремонту внутриквартальных проездов; обследованию, содержанию и текущему ремонту ливневой канализации, дренажной системы, водоотводной системы осуществляет уполномоченная, в соответствии с предусмотренными Уставом муниципального казенного учреждения видами основной деятельности, организация - муниципальное казенное учреждение "Управление мониторинга дорожного хозяйства и благоустройства города Южно-Сахалинска";

8) выполнение функций муниципального заказчика по текущему содержанию объектов внутриквартального благоустройства, находящихся в собственности городского округа: по уходу за зелеными насаждениями и озеленению территорий осуществляет уполномоченная, в соответствии с предусмотренными Уставом муниципального казенного учреждения видами основной деятельности, организация - муниципальное казенное учреждение "Управление охраны окружающей среды и озеленения города Южно-Сахалинска".

2. Признать утратившей силу часть 3 решения Городской Думы города Южно-Сахалинска от 31.01.2024 № 1302/68-24-6 "О внесении изменений в Положение о текущем содержании объектов внутриквартального благоустройства городского округа "Город Южно-Сахалинск", утвержденное решением городского Собрания города Южно-Сахалинска от 22.10.2008 № 1272/55-08-3".

3. Вступает в силу со дня опубликования в газете "Южно-Сахалинск сегодня".

Мэр города Южно-Сахалинска С.А. НАДСАДИН  
от 02.10.2024.

## ГОРОДСКАЯ ДУМА ГОРОДА ЮЖНО-САХАЛИНСКА

№ 8/2-24-7

Принято Городской Думой 25 сентября 2024 года  
РЕШЕНИЕ

**О внесении изменений в Положение о текущем содержании объектов внутриквартального благоустройства городского округа "Город Южно-Сахалинск", утвержденное решением городского Собрания города Южно-Сахалинска от 22.10.2008 № 1272/55-08-3"**

В соответствии со статьей 35 Федерального закона от 06.10.2003 № 131-ФЗ "Об общих принципах организации местного самоуправления в Российской Федерации", статьей 26 Устава городского округа "Город Южно-Сахалинск":

1. Внести в Положение о текущем содержании объектов внутриквартального благоустройства городского округа "Город Южно-Сахалинск", утвержденное решением городского Собрания города Южно-Сахалинска от 22.10.2008 № 1272/55-08-3, следующие изменения:

1) в части 3:

а) в абзаце втором пункта 3.3 слова "Департамент дорожного хозяйства и благоустройства администрации города Южно-Сахалинска" заменить словами "Муниципальное казенное учреждение "Управление охраны окружающей среды и озеленения города Южно-Сахалинска";

б) в абзаце втором пункта 3.5 слова "Департамент дорожного хозяйства и благоустройства администрации города Южно-Сахалинска" заменить словами "Муниципальное казенное учреждение "Управление охраны окружающей среды и озеленения города Южно-Сахалинска";

2) пункт 4.2 части 4 дополнить абзацем следующего содержания:

"Получателем бюджетных средств по пунктам 3, 4 таблицы части 2 настоящего Положения является муниципальное казенное учреждение "Управление охраны окружающей среды и озеленения города Южно-Сахалинска".

2. Вступает в силу со дня опубликования в газете "Южно-Сахалинск сегодня".

Мэр города Южно-Сахалинска С.А. НАДСАДИН  
от 02.10.2024.

## АДМИНИСТРАЦИЯ ГОРОДА ЮЖНО-САХАЛИНСКА ПОСТАНОВЛЕНИЕ

от 23.09.2024 № 3115-па

**О внесении изменений в Перечень муниципального имущества, предназначенного для предоставления во владение и (или) в пользование субъектам малого и среднего предпринимательства, организациям, образующим инфраструктуру поддержки субъектов малого и среднего предпринимательства городского округа "Город Южно-Сахалинск", и физическим лицам, не являющимся индивидуальными предпринимателями и применяющим специальный налоговый режим "Налог на профессиональный доход", утвержденный постановлением администрации города Южно-Сахалинска от 28.09.2020 № 2862-па**

В соответствии со статьей 16 Федерального закона от 06.10.2003 № 131-ФЗ "Об общих принципах организации местного самоуправления в Российской Федерации", статьей 37 Устава городского округа "Город Южно-Сахалинск" администрация города Южно-Сахалинска постановляет:

1. Внести в Перечень муниципального имущества, предназначенного для предоставления во владение и (или) в пользование субъектам малого и среднего предпринимательства, организациям, образующим инфраструктуру поддержки субъектов малого и среднего предпринимательства городского округа "Город Южно-Сахалинск", и физическим лицам, не являющимся индивидуальными предпринимателями и применяющим специальный налоговый режим "Налог на профессиональный доход", утвержденный постановлением администрации города Южно-Сахалинска от 28.09.2020 № 2862-па, следующие изменения:

1.1. Раздел 1 "Недвижимое имущество" дополнить пунктом 69 следующего содержания:

69	Нежилое помещение в нежилом здании (пом. 7)	г. Южно-Сахалинск, ул. Курильская, д. 41	Площадь - 6,80 кв. м, год постройки - 1988, с наличием электроснабжения, теплоснабжения, водоснабжения и водоотведения	Административные услуги по организации деятельности по содержанию и ремонту жилищного фонда	Муниципальная казна городского округа "Город Южно-Сахалинск"
----	---	--	--	---	--

1.2. В раздел 2 "Земельные участки":

1.2.1. Пункт 14 исключить.

1.2.2. Пункты 15-23 считать пунктами 14-22.

1.2.3. Дополнить пунктом 23 следующего содержания:

23	Земельный участок	Российская Федерация, Сахалинская область, г. Южно-Сахалинск, ул. Железнодорожная	Площадь - 8503,0 кв. м, кадастровый номер 65:01:0106003:598. Категория земель: земли населенных пунктов	Служебные гаражи	Государственная собственность не разграничена
----	-------------------	---	---	------------------	---

2. Настоящее постановление опубликовать в газете "Южно-Сахалинск сегодня" и разместить на официальном сайте администрации города Южно-Сахалинска.

3. Контроль исполнения постановления администрации города возложить на директора Департамента по управлению муниципальным имуществом аппарата администрации города Южно-Сахалинска (Меренков А.А.).

Мэр города С.А. НАДСАДИН.

## АДМИНИСТРАЦИЯ ГОРОДА ЮЖНО-САХАЛИНСКА ПОСТАНОВЛЕНИЕ

от 17.09.2024 № 3071-па

**О внесении изменений в Перечень административных зданий, социальных объектов, жилых домов, подлежащих реконструкции и оборудованию приспособлениями, обеспечивающими беспрепятственный доступ инвалидов и маломобильных групп населения, в 2024-2030 годах за счет средств муниципальной программы "Социальная поддержка населения городского округа "Город Южно-Сахалинск" на 2024-2030 годы", утвержденной постановлением администрации города Южно-Сахалинска от 07.09.2023 № 2541-па", утвержденный постановлением администрации города Южно-Сахалинска от 17.03.2023 № 683-па**

В соответствии со статьей 16 Федерального закона от 06.10.2003 № 131-ФЗ "Об общих принципах организации местного самоуправления в Российской Федерации", статьей 37 Устава городского округа "Город Южно-Сахалинск", постановлением администрации города Южно-Сахалинска от 07.09.2023 № 2541-па "Об утверждении муниципальной программы "Социальная поддержка населения городского округа "Город Южно-Сахалинск" на 2024-2030 годы" администрация города Южно-Сахалинска постановляет:

1. Внести Перечень административных зданий, социальных объектов, жилых домов, подлежащих реконструкции и оборудованию приспособлениями, обеспечивающими беспрепятственный доступ инвалидов и маломобильных групп населения, в 2024-2030 годах за счет средств муниципальной программы "Социальная поддержка населения городского округа "Город Южно-Сахалинск" на 2024-2030 годы", утвержденной постановлением администрации города Южно-Сахалинска от 07.09.2023 № 2541-па, утвержденным постановлением администрации города Южно-Сахалинска от 17.03.2023 № 683-па, следующие изменения:

1.1. Исключить пункты 26, 53, 61, 67, 102.

1.2. Дополнить пунктами 177-181 следующего содержания:

177	Жилой дом	г. Южно-Сахалинск, ул. Сахалинская, д. 1, кв. 46
178	Жилой дом	г. Южно-Сахалинск, п/р Луговое, ул. Гайдук, 1-б, кв. 5
179	Жилой дом	г. Южно-Сахалинск, п/р Луговое, ул. 2-я Железнодорожная, д. 37а, кв. 11
180	Жилой дом	г. Южно-Сахалинск, п/р Луговое, ул. 2-я Железнодорожная, д. 45, кв. 36
181	Жилой дом	г. Южно-Сахалинск, ул. Крымская, д. 17, кв. 22

2. Настоящее постановление опубликовать в газете "Южно-Сахалинск сегодня" и разместить на официальном сайте администрации города Южно-Сахалинска.

3. Контроль исполнения постановления администрации города возложить на директора Департамента социальной политики аппарата администрации города Южно-Сахалинска (Юркова Э.А.).

Исполняющий обязанности мэра города Д.Ф. ХАЙБРИЕВ.

**ГОРОДСКАЯ ДУМА ГОРОДА ЮЖНО-САХАЛИНСКА  
ШЕСТОГО СОЗЫВА  
ПОСТОЯННЫЙ КОМИТЕТ  
ПО РЕГЛАМЕНТУ И МЕСТНОМУ САМОУПРАВЛЕНИЮ**  
РЕШЕНИЕ

от 29 августа 2024 года

№ 243-2

**О поощрении Благодарственным письмом Городской Думы  
города Южно-Сахалинска**

В соответствии с положением "О Благодарственном письме Городской Думы города Южно-Сахалинска", утвержденным решением городского Собрания города Южно-Сахалинска от 25.01.2012 № 513/33-12-4, рассмотрев поступившие документы о поощрении, члены комитета

## РЕШИЛИ:

1. Поощрить Благодарственным письмом Городской Думы города Южно-Сахалинска:  
- И Надежду Чоганиевну, воспитателя муниципального автономного дошкольного образовательного учреждения № 47 детский сад "Ягодка" г. Южно-Сахалинска, за активную и плодотворную трудовую деятельность в сфере образования и воспитания детей на территории городского округа "Город Южно-Сахалинск";

- Тен Елену Донгировну, младшего воспитателя муниципального автономного дошкольного образовательного учреждения № 47 детский сад "Ягодка" г. Южно-Сахалинска, за активную и плодотворную трудовую деятельность на территории городского округа "Город Южно-Сахалинск".

2. Решение опубликовать в газете "Южно-Сахалинск сегодня" и разместить на официальном сайте Городской Думы города Южно-Сахалинска.

3. Контроль за исполнением настоящего решения возложить на депутата Городской Думы города Южно-Сахалинска Раздобреева Д.В.

**Председатель постоянного комитета И.В. ЛОГВИНОВ.**

**ГОРОДСКАЯ ДУМА ГОРОДА ЮЖНО-САХАЛИНСКА  
ШЕСТОГО СОЗЫВА  
ПОСТОЯННЫЙ КОМИТЕТ  
ПО РЕГЛАМЕНТУ И МЕСТНОМУ САМОУПРАВЛЕНИЮ**  
РЕШЕНИЕ

от 29 августа 2024 года

№ 243-1

**О поощрении Благодарственным письмом Городской Думы  
города Южно-Сахалинска**

В соответствии с положением "О Благодарственном письме Городской Думы города Южно-Сахалинска", утвержденным решением городского Собрания города Южно-Сахалинска от 25.01.2012 № 513/33-12-4, рассмотрев поступившие документы о поощрении, члены комитета

## РЕШИЛИ:

1. Поощрить Благодарственным письмом Городской Думы города Южно-Сахалинска:  
- Дегтяреву Александру Олеговну, воспитателя муниципального автономного дошкольного образовательного учреждения детский сад общеразвивающего вида № 24 "Солнышко" г. Южно-Сахалинска, за активную и плодотворную трудовую деятельность на территории городского округа "Город Южно-Сахалинск".

- Плоткину Наталью Александровну, воспитателя муниципального автономного дошкольного образовательного учреждения детский сад общеразвивающего вида № 24 "Солнышко" г. Южно-Сахалинска, за заслуги перед городом Южно-Сахалинском в сфере образования и воспитания детей, активную и плодотворную трудовую деятельность.

2. Решение опубликовать в газете "Южно-Сахалинск сегодня" и разместить на официальном сайте Городской Думы города Южно-Сахалинска.

3. Контроль за исполнением настоящего решения возложить на депутата Городской Думы города Южно-Сахалинска Раздобреева Д.В.

**Председатель постоянного комитета И.В. ЛОГВИНОВ.**

**АДМИНИСТРАЦИЯ ГОРОДА ЮЖНО-САХАЛИНСКА  
ПОСТАНОВЛЕНИЕ**

от 19.09.2024 № 3090-па

**О внесении изменений в Порядок формирования списка  
молодых семей - участников подпрограммы "Обеспечение  
жильем молодых семей на 2024-2030 годы" муниципальной  
программы "Обеспечение населения городского округа  
"Город Южно-Сахалинск" качественным жильем  
на 2024-2030 годы", утвержденной постановлением  
администрации города Южно-Сахалинска  
от 27.12.2023 № 3983-па, изъявивших желание получить  
социальную выплату на приобретение жилого помещения  
или создание объекта индивидуального жилищного  
строительства, утвержденный постановлением администрации  
города Южно-Сахалинска от 15.02.2024 № 347-па**

В соответствии со ст. 16 Федерального закона от 06.10.2003 № 131-ФЗ "Об общих принципах организации местного самоуправления в Российской Федерации", ст. 37 Устава городского округа "Город Южно-Сахалинск", в целях реализации мероприятия "Государственная поддержка на улучшение жилищных условий молодых семей" подпрограммы "Обеспечение жильем молодых семей на 2020-2025 годы" муниципальной программы "Обеспечение населения городского округа "Город Южно-Сахалинск" качественным жильем на 2020-2025 годы", утвержденной постановлением администрации города Южно-Сахалинска от 12.11.2019 № 3618-па, администрация города Южно-Сахалинска **постановляет:**

1. Внести в Порядок формирования списка молодых семей - участников подпрограммы "Обеспечение жильем молодых семей на 2024-2030 годы" муниципальной программы "Обеспечение населения городского округа "Город Южно-Сахалинск" качественным жильем на 2024-2030 годы", утвержденной постановлением администрации города Южно-Сахалинска от 27.12.2023 № 3983-па, изъявивших желание получить социальную выплату на приобретение жилого помещения или создание объекта индивидуального жилищного строительства, утвержденный постановлением администрации города Южно-Сахалинска от 15.02.2024 № 347-па, следующие изменения:

1.1. Абзац третий подпункта 4.2.2 пункта 4.2 раздела 4 исключить.

1.2. Абзац четвертый подпункта 4.2.2 пункта 4.2 раздела 4 изложить в следующей редакции:

"- копия решения суда, с отметкой о вступлении в законную силу";

2. Настоящее постановление опубликовать в газете "Южно-Сахалинск сегодня" и разместить на официальном сайте администрации города Южно-Сахалинска.

3. Контроль исполнения постановления администрации города возложить на вице-мэра города Южно-Сахалинска (Ахтариев И.З.).

**Исполняющий обязанности мэра города А.В. КОВАЛЬЧУК.**

**АДМИНИСТРАЦИЯ ГОРОДА ЮЖНО-САХАЛИНСКА  
ПОСТАНОВЛЕНИЕ**

от 17.09.2024 № 3063-па

**О внесении изменений в Перечень объектов розничной  
торговли, бытового обслуживания населения, расположенных  
на территории городского округа "Город Южно-Сахалинск",  
которым присвоен статус социального магазина,  
социальной парикмахерской, социальной бани,  
утвержденный постановлением администрации  
города Южно-Сахалинска от 24.06.2016 № 1857-па**

В соответствии со ст. 16 Федерального закона от 06.10.2003 № 131-ФЗ "Об общих принципах организации местного самоуправления в Российской Федерации", ст. 37 Устава городского округа "Город Южно-Сахалинск", с постановлением администрации города Южно-Сахалинска от 17.03.2016 № 545-па "Об утверждении Положения и состава комиссии по присвоению статуса "социальный" объектам потребительского рынка, расположенным на территории городского округа "Город Южно-Сахалинск" администрация города Южно-Сахалинска **постановляет:**

1. Внести в Перечень объектов розничной торговли, бытового обслуживания населения, расположенных на территории городского округа "Город Южно-Сахалинск", которым присвоен статус социального магазина, социальной парикмахерской, социальной бани, утвержденный постановлением администрации города Южно-Сахалинска от 24.06.2016 № 1857-па, следующие изменения:

1.1 Пункт 11 изложить в следующей редакции:

11	Магазин "Верный"	Индивидуальный предприниматель Справников Антон Сергеевич	г. Южно-Сахалинск, п/р Ново-Александровск, пер. Железнодорожный, 1а
----	------------------	---	---

1.2. Дополнить пунктом 40 следующего содержания:

40	Магазин "Верный"	Индивидуальный предприниматель Справников Антон Сергеевич	г. Южно-Сахалинск, ул. Дзержинского, 36, пом. 7
----	------------------	---	---

2. Опубликовать настоящее постановление в газете "Южно-Сахалинск сегодня" и разместить на официальном сайте администрации города Южно-Сахалинска.

3. Контроль исполнения постановления администрации города возложить на исполняющего обязанности директора Департамента продовольственных ресурсов и потребительского рынка аппарата администрации города Южно-Сахалинска (Дачилова Е.А.).

**Исполняющий обязанности мэра города Д.Ф. ХАЙБРИЕВ.**

**МИНИСТЕРСТВО ТРАНСПОРТА РОССИЙСКОЙ  
ФЕДЕРАЦИИ  
ФЕДЕРАЛЬНОЕ АГЕНТСТВО ЖЕЛЕЗНОДОРОЖНОГО  
ТРАНСПОРТА  
(РОСЖЕЛДОР)  
РАСПОРЯЖЕНИЕ**

20 августа 2024 г.

Москва

№ АБ-828-р

**Об утверждении документации по планировке территории  
(проект планировки территории и проект межевания  
территории) для объекта: "Строительство развязки  
в районе остановочного пункта Большая Елань"**

В соответствии со статьей 45 Градостроительного кодекса Российской Федерации, Федеральным законом от 31 июля 2020 г. № 254-ФЗ "Об особенностях регулирования отдельных отношений в целях модернизации и расширения магистральной инфраструктуры и о внесении изменений в отдельные законодательные акты Российской Федерации", постановлением Правительства Российской Федерации от 26 июля 2017 г. № 884 "Об утверждении Правил подготовки документации по планировке территории, подготовка которой осуществляется на основании решений уполномоченных федеральных органов исполнительной власти, и принятия уполномоченными федеральными органами исполнительной власти решений об утверждении документации по планировке территории для размещения объектов федерального значения и иных объектов капитального строительства, размещение которых планируется на территориях двух и более субъектов Российской Федерации", пунктом 5.3.17 Положения о Федеральном агентстве железнодорожного транспорта, утвержденного постановлением Правительства Российской Федерации от 30 июля 2004 г. № 397, на основании обращения Дирекции по строительству сетей связи - филиала ОАО РЖД (далее - ДКСС ОАО РЖД) от 15 августа 2024 г. № ИСХ-13495/ДКСС:

1. Утвердить прилагаемую документацию по планировке территории (проект планировки территории и проект межевания территории) для объекта: "Строительство развязки в районе остановочного пункта Большая Елань" (далее - Документация по планировке территории).

2. Управлению земельно-имущественных отношений и правовой деятельности в течение семи рабочих дней со дня подписания настоящего распоряжения направить письменное уведомление в ДКСС ОАО РЖД об утверждении Документации по планировке территории.

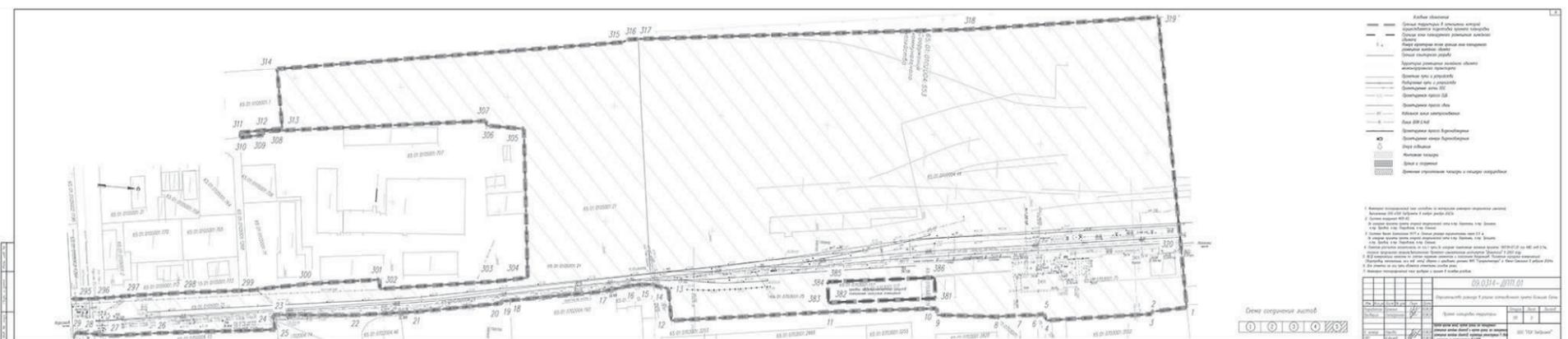
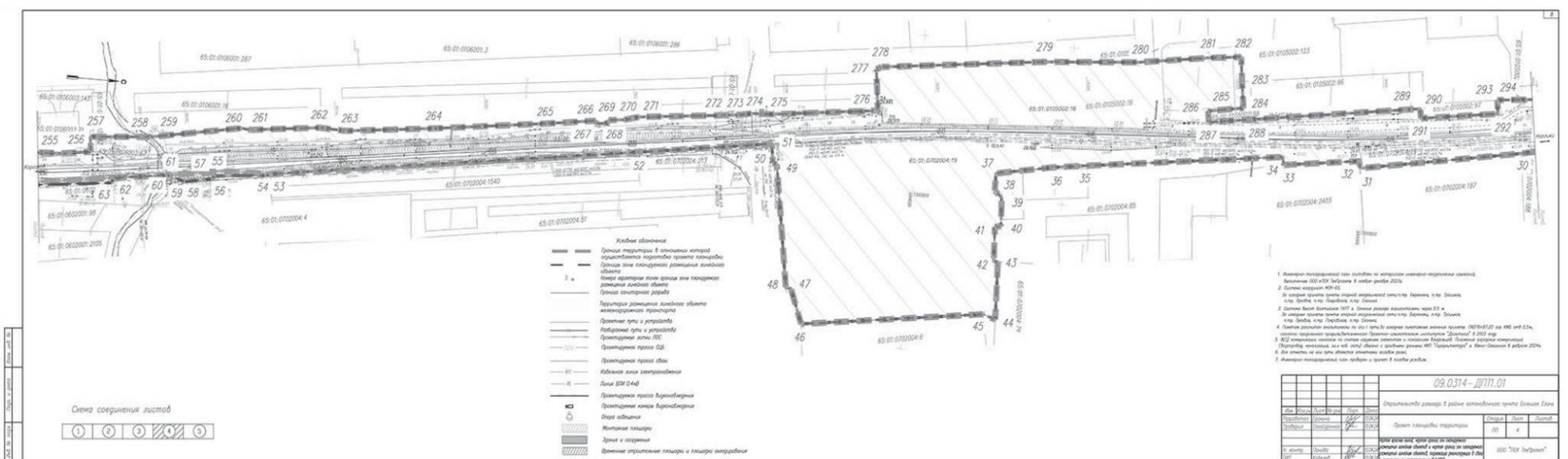
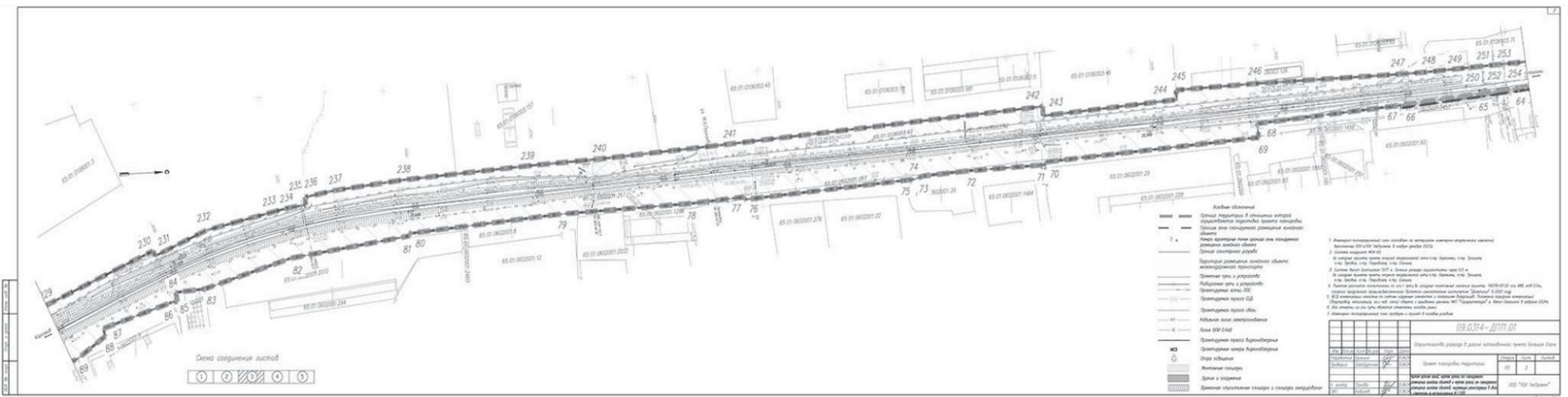
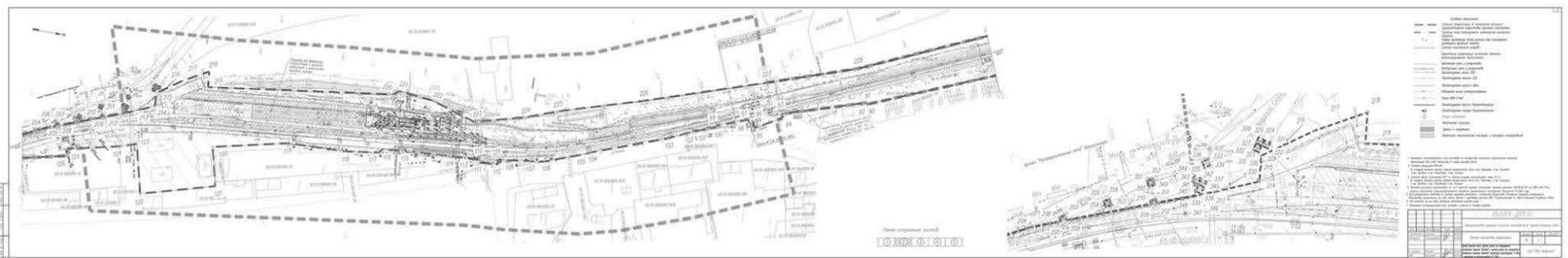
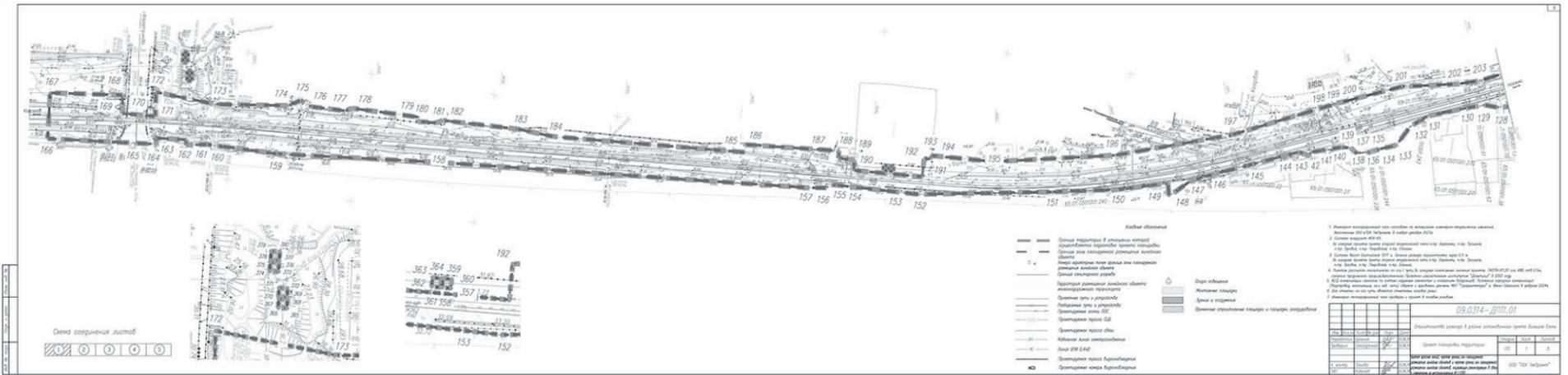
3. Управлению финансов, инвестиций и капитального строительства в течение пяти рабочих дней со дня подписания настоящего распоряжения направить в филиал ППК "Роскадастр" по Сахалинской области документ, содержащий сведения, подлежащие внесению в Единый государственный реестр недвижимости.

4. Управлению земельно-имущественных отношений и правовой деятельности в течение пяти рабочих дней со дня подписания настоящего распоряжения направить в Министерство архитектуры и градостроительства Сахалинской области утвержденную Документацию по планировке территории для размещения в государственной информационной системе обеспечения градостроительной деятельности.

5. Управлению земельно-имущественных отношений и правовой деятельности в течение пяти рабочих дней со дня подписания настоящего распоряжения направить в администрацию муниципального образования "Городской округ "Город Южно-Сахалинск" утвержденную Документацию по планировке территории, а также выполнить комплекс мероприятий, связанных с принятием решения об утверждении Документации по планировке территории, в порядке, установленном законодательством Российской Федерации.

**Заместитель руководителя А.С. БАТЮК.**

Хабаровский проектно-изыскательский институт "Дальжелдорпроект" - филиал АО "Росжелдорпроект"  
**Строительство разъезда в районе остановочного пункта Большая Елань**  
ДОКУМЕНТАЦИЯ ПО ПЛАНИРОВКЕ ТЕРРИТОРИИ. ОСНОВНАЯ ЧАСТЬ ПРОЕКТА ПЛАНИРОВКИ ТЕРРИТОРИИ  
Раздел 1. Проект планировки территории. Графическая часть  
09.0314- ДПТ1  
2024



Начало на стр. 28.

Хабаровский проектно-изыскательский институт "Дальжелдорпроект" - филиал АО "Росжелдорпроект"

**Строительство разъезда в районе остановочного пункта Большая Елань**ДОКУМЕНТАЦИЯ ПО ПЛАНИРОВКЕ ТЕРРИТОРИИ  
ОСНОВНАЯ ЧАСТЬ ПРОЕКТА ПЛАНИРОВКИ ТЕРРИТОРИИ

Раздел 2. Положение о размещении линейных объектов

09.0314- ДПТ2

2024

А) Наименование, основные характеристики (категория, протяженность, проектная мощность, пропускная способность, грузонапряженность, интенсивность движения) и назначение планируемых для размещения линейных объектов, а также объектов, подлежащих реконструкции в связи с изменением их местоположения.

Наименование объекта.

Объект проектирования "Строительство разъезда в районе остановочного пункта Большая Елань".

Основные характеристики объекта.

Основные характеристики объекта приведены в таблице 1.1.

Таблица 1.1. Основные характеристики объекта

Показатель	Значение
Ширина колеи, мм	1520
Годовая приведенная грузонапряженность на 2025 год, млн тонн нетто в год	До 10
Категория дороги (по СП 119.13330.2017)	IV
Тип и класс станции	Разъезд 4-го класса
Весовая норма грузовых поездов, т	3600
Род тяги	Тепловозная
Расчетная скорость движения, км/час	
Пассажирские	80
Грузовые	60
Потребная пропускная способность, пар поездов/сутки	30
Полезная длина приемоотправочных путей, м	300
Основные показатели продольного профиля пути:	
Длина продольного профиля, м	785,07
Максимальный уклон, ‰	10,0
Использование максимального уклона, ‰	31,3
Минимальный радиус кривых в плане, м	450
Длина прямых участков, м	446,97
Длина кривых, м	338,10
Сумма углов поворота, °	17°55'34"
Сумма преодолеваемых высот туда/обратно, м	0,58/3,14
Минимальная длина элемента профиля, м	200
Тип пути	
Главные пути	Бесстыковой путь
Прочие пути	Звеньевой путь
Типы и характеристика верхнего строения пути:	
Рельсы	Рельсы Р65
Скрепления	
На прямых участках пути и кривых радиусом более 650 м	ЖБР-65Ш
На кривых радиусом 650 м и менее	ЖБР-65ПШМ
Шпалы	Железобетонные
Эюра шпал, шт./км	На главных путях - 1840, на прочих - 1440
Балласт	Щебень 2-й категории
Ширина плеча балластной призмы, м	
Главный путь	0,40
Приемоотправочные	0,35
Прочие	0,35
Стрелочные переводы	Р65 марки не круче 1/11, рельсовые элементы закаленные, новые брусья железобетонные, новые. Для пассажирского движения Р65 марки не круче 1/11
Система обслуживания стрелок и сигналов	ЭЦ
Укладка пути, км, всего	1176,48
Укладка стрелочных переводов М1/11, комплект	4
Балластировка пути и стрелочных переводов щебеночным балластом, м <sup>3</sup>	3147

Площадь границы планируемого размещения 361916 кв. м.

Площадь образуемых участков 4439 кв. м, в том числе:

- 2107 кв. м - в постоянный отвод;

- 2332 кв. м - установление публичного сервитута на период реконструкции (временный отвод).

Реконструкция объектов не приводит к изменению их основных характеристик (мощность, класс напряжения и пропускная способность) и осуществляется в основном в границах полосы отвода железной дороги.

Путевая часть.

Земляное полотно.

Проектные решения.

Реконструкция земляного полотна на участке проектирования "Строительство разъезда в районе остановочного пункта Большая Елань" выполнена в соответствии с требованиями СП 119.13330.2017, СП 238.1326000 для железнодорожных линий I категории на основе материалов инженерно-геологических, инженерно-геодезических, инженерно-гидрологических изысканий.

Граница производства работ установлена с ПК 368+00,00 по ПК 376+57,03 общей протяженностью 857,03 м.

Приемо-отправочный путь устраивается на существующем земляном полотне, сложенном гравийно-галечниковым грунтом с песком до 30%, реже с супесью, мало-влажный, с дресвой и строительным мусором до 10%.

Основная площадка под укладку станционных путей планируется уклоном 40‰ в полевую сторону на глубину, достаточную для укладки трубофилтра.

Верх площадки земляного полотна, сооружаемого из песчано-щебеночной смеси, проектируется горизонтальный.

Ширина земляного полотна на разъезде устанавливается в соответствии с проектируемым путевым развитием в зависимости от числа путей и ширины междупутий.

Расстояние от оси проектируемого пути до бровки земляного полотна принято в соответствии с требованиями п. 6.5.6 и п. 6.5.3 СП 238.1326000.2015 для железнодорожных линий IV категории при использовании дренирующего грунта:  $6,2/2 = 3,1$  м.

Минимальное расстояние от оси пути до бровки в пределах стрелочных улиц - не менее 3,8 м.

Площадка между проектируемым автоподъездом к посту ЭЦ и железнодорожными путями планируется уклоном 0,01 в сторону водоотводного ж/б лотка, уложенного вдоль автоподъезда (поперечный профиль тип 1а).

Котлован, расположенный вдоль проектируемого предохранительного тупика № 4, засыпается местным грунтом. Верх планируется уклоном 0,04 в полевую сторону (поперечный профиль тип 1б).

На участках врезки стрелочных переводов № 1 (ПК 369+67,78 - ПК 370+76,26) и № 2 (ПК 375+22,27 - ПК 376+30,75) в существующий главный путь предусмотрены работы по замене балласта с обеспечением толщины балластного слоя под стрелочными брусьями не менее 40 см (поперечный профиль тип 1в).

Для обеспечения надежности конструкций земляного полотна предусматривается уплотнение до нормируемой плотности грунта в насыпях. Минимальные значения коэффициентов уплотнения при расчете требуемой плотности грунтов приняты по таблице 5.4 СП 119.13330.2017 для железнодорожных линий IV категории:

- для верхнего слоя насыпи глубиной от основной площадки до 0,5 м - не менее 0,95;
- для нижнего слоя насыпи глубиной от основной площадки свыше 0,5 м - 0,90.

...участке строительства разъезда приведена на плане железнодорожного пути в графической части настоящего тома на чертеже 09.0314-ТКР2.Г.02.

К общему комплексу устройств по отводу поверхностных вод относятся:

- а) вертикальная планировка поверхности земляного полотна и балластной призмы;
- б) лотки,
- в) трубофилтры.

Верх земляного полотна планируется в соответствии с требованиями п. 3.1 СП 32-104-98 "Проектирование земляного полотна железных дорог колеи 1520 мм": горизонтально - при дренирующихся грунтах.

Основание насыпи планируется с уклоном 0,04 в полевую сторону.

Для организации очистки воды, поступающей с основной площадки железнодорожного полотна, запроектированы локальные очистные сооружения.

Отвод поверхностных вод с основной площадки, подлежащих очистке, осуществляется дренажными системами (трубофилтрами). Дренаж с применением полимерных труб состоит из непосредственно дренажного трубопровода, инспекционных (смотровых) колодцев и конструкций выпуска дренажа.

Трубопровод из полимерных труб укладывается в траншею на глубину до 2 м. Комплект дренажных труб включает в себя трубы с водоприемными отверстиями и соединительные муфты. Для исключения засорения трубы имеют оболочку из фильтровального материала.

Для обеспечения отвода поверхностных вод в дренажную систему с площадки, сложенной дренирующими грунтами, предусмотрена укладка геомембраны. Основание для укладки формируется уклоном 0,04 в сторону продольных водоотводов. Предусмотрена обратная засыпка песчано-щебеночной смесью фракции не более 40 мм над геомембраной для обеспечения сохранности материала согласно Рекомендациям по проектированию и монтажу листа полимерного "Техполимер". Выпуск воды осуществляется в локальные очистные сооружения (ЛОС).

Продольный уклон дренажа принят равным уклону пути, но не менее 3‰.

С учетом стесненных условий, исключающих устройство кювета на участке реконструкции с ПК 375+22,27 по ПК 376+57, для организации отвода поверхностных вод, поступающих к земляному полотну, справа по ходу пикетажа запроектирован водоотводной лоток № 1.

Минимальный уклон по дну лотка принят 10‰.

Вода из лотка выпускается в пониженные формы рельефа. Выход лотка укреплен каменной наброской толщиной 40 см, крупность камня 15-20 см. В основании укрепления щебеночная подготовка толщиной 10 см.

Укрепление обочин и откосов насыпей из слабовыветривающихся скальных грунтов не предусматривается.

В соответствии с СП 238.1326000.2015 п. 6.11.1 укреплению подлежат:

- выпуск водоотводных сооружений.

В качестве водоотводных сооружений применены железобетонные лотки.

У выпуска водоотводного лотка № 1 устраивается отводящее выходное русло, укрепленное каменной наброской.

Строительство объектов инфраструктуры организуется по проекту организации строительства, разработанному в 5-м разделе настоящей проектной документации.

В комплекс работ по возведению земляного полотна входят:

- устройство насыпи;
- устройство водоотводных сооружений: водоотводные канавы, кюветы-траншеи и лотки;

- рекультивация земель после окончания работ.

Работы по сооружению земляного полотна подразделяются на подготовительные, основные и укрепительные.

К подготовительным работам относятся:

- восстановление и закрепление трассы дороги, разбивка и закрепление полосы отвода;

- удаление мелкокося, кустарника, пней;

- разбивка земляного полотна;

- устройство землевозных дорог.

К основным работам относятся:

- срезка с откосов насыпей вторых путей балластных шлейфов и растительного покрова;

- рыхление откосов при сооружении насыпи вторых путей;

- перемещение грунта из карьера в насыпь;

- послойное разравнивание грунта в насыпях;

- послойное уплотнение грунта в насыпях;

- устройство и ликвидация въездов и съездов при отсыпке насыпей транспортными средствами;

- планировочные работы, к числу которых относятся:

- планировка основной площадки земляного полотна;

- планировка откосов насыпи.

Планировочные работы должны производиться немедленно, вслед за окончанием возведения насыпи.

До начала работ по сооружению земляного полотна обеспечивается водоотвод с устройством водоотводных сооружений.

Верхнее строение пути.

Проектные решения.

Конструкции верхнего строения пути разработаны в соответствии с требованиями:

- СП 119.13330.2017. Железные дороги колеи 1520 мм;

- СП267.1326000.2015. Инфраструктура железнодорожного транспорта. Общие требования;

- СП238.1326000.2015. Железнодорожный путь;

- СП225.1326000.2014. Станционные здания, сооружения и устройства.

Основные параметры верхнего строения главного пути определены по таблице 6.1 СП 119.13330.2017 для железнодорожных линий IV категории с грузонапряженностью до 10 млн т-км/км в год.

Согласно требованиям п. 6.9 СП 119.13330.2017 род и число шпал на главных путях в пределах станций соответствуют нормам, установленным для перегонов. На приемоотправочных путях, внутристанционных соединительных путях со скоростями движения более 20 км/ч - по нормам железнодорожных путей с грузонапряженностью более 10 млн т-км/км в год.

Ширина плеча балластной призмы поверху на прямых участках назначена в соответствии с требованиями п. 6.10 СП 119.13330.2017, толщина балластного слоя под шпалой на станционных путях - п. 6.11 СП 119.13330.2017.

Основные параметры верхнего строения пути представлены в таблице 3.5.1, конструкции верхнего строения пути приведены в графической части настоящего тома на чертеже 09.0314-ТКР2.Г.04.

Таблица 1.2. Основные параметры верхнего строения пути

Элемент	Показатели		
	главный путь	приемоотправные пути	прочие
Верхнее строение пути	Бесстыковой <sup>1)</sup>	Звеньевой <sup>2)</sup>	Звеньевой
Рельсы	Р65	Р65	Р65
Шпалы	Железобетонные	Железобетонные	Железобетонные
Число шпал на 1 км пути, шт. на прямых и кривых радиусом 1200 м и более на кривых радиусом менее 1200 м	1840 <sup>3)</sup>	1840	1440
	2000	2000	1440
Рельсовые скрепления	ЖБР-65Ш <sup>4)</sup> , ЖБР-65ПШМ <sup>4)</sup>	ЖБР-65Ш <sup>4)</sup> , ЖБР-65ПШМ <sup>5)</sup> с	ЖБР-65Ш <sup>4)</sup>
Балласт	Щебень 2-й категории	Щебень 2-й категории	Щебень 2-й категории
Толщина щебеночного балласта под шпалой на пути с железобетонными шпалами, см	40	25	25
Ширина плеча балластной призмы поверху, м	0,40	0,35	0,35
Крутизна откосов балластной призмы	1:1,5	1:1,5	1:1,5
Стрелочные переводы	Р65 марки не круче 1/11, рельсовые элементы закаленные, новые Брусья железобетонные, новые	Для пассажирского движения Р65 марки не круче 1/11	

<sup>1)</sup>Существующее ВСП.

<sup>2)</sup>В соответствии с п. 9 задания на проектирование.

<sup>3)</sup>Существующая эюра.

<sup>4)</sup>Скрепление ЖБР-65Ш предусматривается на прямых участках пути и кривых радиусом более 650 м.

<sup>5)</sup>Скрепление ЖБР-65ПШМ предусматривается при устройстве верхнего строения пути на кривых радиусом 650 м и менее

Промежуточное рельсовое скрепление для железобетонных шпал - бесподкладочное рельсовое скрепление ЖБР-65Ш, предназначенное для использования в бесстыковом и звеньевом пути с рельсами типа Р65 и железобетонными шпалами без ограничения по радиусам кривых и грузонапряженности, в регионах с годовыми амплитудами температуры рельсов до 121 °С.

Промежуточные рельсовые скрепления должны соответствовать требованиям ГОСТ 32698.

При укладке железобетонных шпал на звеньевом пути стыкование рельсов между собой производится с помощью шестидырных накладок и болтов с пружинными шайбами.

На участках пути, где стыкуются разнотипные рельсы, а также однотипные рельсы, имеющие различный вертикальный износ, применяются переходные стыки рельсов по Альбому элементов и конструкций верхнего строения пути (от 19.12.2011 ОАО РЖД).

Изолирующие стыки рельсов применяются в конструкции пути для обеспечения работы устройств автоблокировки и электрической централизации.

В настоящей проектной документации предусмотрены сборные изолирующие стыки с укладкой уравнильных рельсов.

Балласт - вид и конструкция балластной призмы приняты в соответствии с таблицей 1 п. 5.1 СП 238.1326000.2015 и Альбомом элементов и конструкций верхнего строения железнодорожного пути (ОАО РЖД).

Конструкция и размеры балластной призмы главного пути должны соответствовать следующим требованиям:

- фракция щебня - от 30 до 60 мм;
- толщина слоя балласта под железобетонной шпалой или железобетонным брусом (в кривых по внутренней нити без учета подбалластной подушки) - 0,4 м;
- ширина плеча призмы - 0,45 м;
- крутизна откосов - 1:1,5.

Поверхность балластной призмы запроектирована в одном уровне с верхом средней части железобетонных шпал.

Толщина балластного слоя под переводными брусками и шпалами на стрелочных переводах на главных путях принята такой же, как и на прилегающем главном железнодорожном пути.

На поперечных профилях щебеночной призмы размеры даны для плотного сложения балластных материалов. При укладке щебня вновь толщина его под шпалой увеличивается для компенсации осадки на 20% проектной толщины при размерах частиц щебня 25-70 мм и на 15% при размерах частиц 40-70 мм.

Стрелочные переводы

Марки крестовин стрелочных переводов приняты не круче указанных в таблице 6.3 СП 119.13330.2017 и соответствуют типу укладываемых рельсов.

Стрелочные переводы, укладываемые на главном пути станции: типа Р65 марки 1/11 колеи 1520 мм на жел...

Искусственные сооружения.

На участке размещения разезда Большая Елань искусственных сооружений нет.

Б) Перечень субъектов Российской Федерации, перечень муниципальных районов, городских округов в составе субъектов Российской Федерации, перечень поселений, населенных пунктов, внутригородских территорий городов федерального значения, на территориях которых устанавливаются зоны планируемого размещения линейных объектов.

В административном отношении участок проектирования находится на территории города Южно-Сахалинска Сахалинской области.

В) Перечень координат характерных точек границ зон планируемого размещения линейных объектов.

Система координат: местная МСК- 65.

Номера точек	Координаты	
	Х	У
Участок 1		
1	686 047,55	1 300 629,97
2	686 015,03	1 300 636,22
3	686 015,31	1 300 638,21
4	685 918,02	1 300 651,77
5	685 914,92	1 300 646,57
6	685 907,12	1 300 647,98
7	685 892,32	1 300 649,48
8	685 870,32	1 300 652,39
9	685 815,80	1 300 655,44
10	685 814,61	1 300 649,80
11	685 715,23	1 300 661,00
12	685 568,31	1 300 680,51

13	685 563,41	1 300 653,59
14	685 549,82	1 300 651,50
15	685 548,86	1 300 650,43
16	685 528,32	1 300 653,14
17	685 501,41	1 300 660,94
18	685 416,41	1 300 675,48
19	685 410,33	1 300 676,45
20	685 406,53	1 300 678,95
21	685 328,43	1 300 692,73
22	685 272,03	1 300 700,10
23	685 196,94	1 300 706,02
24	685 197,94	1 300 710,42
25	685 199,69	1 300 718,62
26	685 094,14	1 300 730,05
27	685 049,09	1 300 736,12
28	685 014,08	1 300 736,42

29	685 013,43	1 300 740,31
30	685 002,85	1 300 742,49
31	684 896,45	1 300 760,63
32	684 895,55	1 300 756,13
33	684 845,45	1 300 762,64
34	684 844,45	1 300 757,64
35	684 710,46	1 300 774,39
36	684 692,46	1 300 776,70
37	684 654,46	1 300 783,71
38	684 654,46	1 300 794,71
39	684 659,47	1 300 798,71
40	684 660,47	1 300 816,71
41	684 656,47	1 300 817,71
42	684 657,43	1 300 839,76
43	684 660,28	1 300 839,71
44	684 661,46	1 300 876,37
45	684 652,99	1 300 873,71
46	684 532,50	1 300 889,75
47	684 523,76	1 300 867,65
48	684 520,55	1 300 868,17
49	684 508,05	1 300 789,94
50	684 505,30	1 300 789,30
51	684 503,68	1 300 777,11
52	684 413,96	1 300 789,99
53	684 171,15	1 300 823,76
54	684 168,17	1 300 824,97
55	684 134,47	1 300 827,89
56	684 132,89	1 300 830,00
57	684 126,66	1 300 830,98
58	684 114,51	1 300 833,31
59	684 105,08	1 300 829,96
60	684 102,02	1 300 830,20
61	684 104,94	1 300 829,75
62	684 066,47	1 300 834,83
63	684 066,53	1 300 837,89
64	684 008,93	1 300 844,15
65	683 979,05	1 300 846,78
66	683 914,49	1 300 852,03
67	683 914,39	1 300 850,03
68	683 798,34	1 300 858,06
69	683 799,23	1 300 868,39
70	683 627,46	1 300 878,25
71	683 627,56	1 300 880,24
72	683 565,69	1 300 881,79
73	683 529,09	1 300 883,90
74	683 522,19	1 300 885,90
75	683 516,12	1 300 886,24
76	683 385,25	1 300 894,38
77	683 384,92	1 300 892,48
78	683 342,02	1 300 895,19
79	683 237,39	1 300 898,00
80	683 115,77	1 300 906,53
81	683 115,93	1 300 908,24
82	683 020,37	1 300 920,13
83	682 950,21	1 300 939,50
84	682 927,11	1 300 940,96
85	682 927,74	1 300 947,66
86	682 923,55	1 300 948,05
87	682 867,76	1 300 964,85
88	682 868,85	1 300 970,68
89	682 846,22	1 300 986,13
90	682 692,84	1 301 046,79
91	682 692,24	1 301 044,69
92	682 687,54	1 301 046,39
93	682 593,55	1 301 074,42
94	682 595,17	1 301 079,20
95	682 563,50	1 301 095,86
96	682 560,00	1 301 087,68
97	682 555,87	1 301 090,67
98	682 555,20	1 301 087,67
99	682 518,00	1 301 100,93
100	682 518,58	1 301 102,32
101	682 500,54	1 301 109,05
102	682 485,52	1 301 114,70
103	682 462,93	1 301 124,82
104	682 374,09	1 301 155,96
105	682 367,44	1 301 159,12
106	682 321,12	1 301 175,55
107	682 304,85	1 301 177,72
108	682 272,49	1 301 181,75
109	682 265,72	1 301 182,45
110	682 266,20	1 301 187,93
111	682 244,28	1 301 189,39
112	682 243,95	1 301 185,73
113	682 225,86	1 301 187,37
114	682 214,11	1 301 187,66
115	682 151,13	1 301 191,37
116	682 126,58	1 301 193,98
117	682 122,94	1 301 197,97
118	682 083,63	1 301 203,48

119	682 013,88	1 301 205,52
120	681 924,99	1 301 224,64
121	681 935,45	1 301 268,72
122	681 847,86	1 301 292,09
123	681 834,47	1 301 236,32
124	681 814,57	1 301 242,53
125	681 752,61	1 301 255,71
126	681 753,62	1 301 263,71
127	681 702,62	1 301 274,73
128	681 693,76	1 301 276,64
129	681 683,76	1 301 276,62
130	681 670,12	1 301 281,04
131	681 640,12	1 301 292,65
132	681 627,68	1 301 303,01
133	681 619,23	1 301 318,94
134	681 606,26	1 301 324,29
135	681 602,01	1 301 326,31
136	681 599,96	1 301 327,30
137	681 597,32	1 301 328,56
138	681 589,54	1 301 330,97
139	681 583,50	1 301 327,08
140	681 575,95	1 301 327,81
141	681 552,74	1 301 335,58
142	681 551,94	1 301 338,68
143	681 546,84	1 301 337,78
144	681 542,84	1 301 337,19
145	681 508,34	1 301 352,40
146	681 470,65	1 301 368,81
147	681 461,09	1 301 373,64
148	681 446,06	1 301 388,02
149	681 443,57	1 301 378,42
150	681 404,72	1 301 389,79
151	681 353,01	1 301 400,21
152	681 247,94	1 301 419,75
153	681 236,60	1 301 420,40
154	681 181,77	1 301 423,53
155	681 173,79	1 301 424,22
156	681 174,03	1 301 427,02
157	681 160,35	1 301 429,29
158	680 864,06	1 301 458,81
159	680 735,85	1 301 473,54
160	680 679,18	1 301 475,66
161	680 662,69	1 301 478,79
162	680 662,24	1 301 474,81
163	680 638,05	1 301 477,62
164	680 638,99	1 301 482,20
165	680 623,09	1 301 484,05
166	680 552,42	1 301 492,25
167	680 548,61	1 301 456,96
168	680 606,20	1 301 449,11
169	680 608,18	1 301 463,11
170	680 620,37	1 301 462,18
171	680 634,68	1 301 461,10
172	680 632,06	1 301 442,46
173	680 680,98	1 301 443,80
174	680 738,94	1 301 435,17
175	680 747,40	1 301 429,68
176	680 756,86	1 301 433,09
177	680 783,97	1 301 431,68
178	680 789,23	1 301 428,82
179	680 842,84	1 301 426,82
180	680 842,72	1 301 430,29
181	680 857,86	1 301 428,73
182	680 862,45	1 301 426,17
183	680 922,32	1 301 422,87
184	680 951,77	1 301 423,87
185	681 105,34	1 301 410,62
186	681 104,81	1 301 404,64
187	681 179,45	1 301 397,01
188	681 179,96	1 301 402,71
189	681 192,74	1 301 402,10
190	681 193,46	1 301 410,01
191	681 248,66	1 301 405,89
192	681 247,66	1 301 391,89
193	681 252,96	1 301 391,04
194	681 252,85	1 301 388,44
195	681 303,12	1 301 384,82
196	681 398,13	1 301 363,94
197	681 488,04	1 301 332,80
198	681 563,17	1 301 296,68
199	681 564,61	1 301 295,99
200	681 566,13	1 301 295,26
201	681 616,12	1 301 273,42
202	681 659,37	1 301 264,21
203	681 677,10	1 301 258,64
204	681 717,78	1 301 2

Начало на стр. 28.

209	681 786,90	1 301 213,57
210	681 786,13	1 301 211,85
211	681 789,32	1 301 210,42
212	681 790,20	1 301 212,37
213	681 823,47	1 301 200,34
214	681 848,93	1 301 189,98
215	681 847,57	1 301 175,27
216	681 876,61	1 301 155,95
217	681 882,59	1 301 152,80
218	681 906,54	1 301 140,16
219	681 908,14	1 301 158,07
220	682 128,57	1 301 129,58
221	682 136,57	1 301 124,58
222	682 176,57	1 301 128,57
223	682 230,58	1 301 144,55
224	682 291,09	1 301 128,87
225	682 327,08	1 301 116,18
226	682 427,40	1 301 087,03
227	682 569,66	1 301 042,16
228	682 675,93	1 301 007,88
229	682 824,07	1 300 944,96
230	682 910,09	1 300 909,41
231	682 911,84	1 300 913,27
232	682 953,49	1 300 896,30
233	683 017,49	1 300 883,27
234	683 030,04	1 300 881,71
235	683 033,99	1 300 881,23
236	683 033,88	1 300 875,56
237	683 057,78	1 300 871,72
238	683 112,06	1 300 866,69
239	683 213,23	1 300 861,05
240	683 268,92	1 300 858,87
241	683 373,50	1 300 852,85
242	683 627,32	1 300 837,07
243	683 627,48	1 300 844,06
244	683 734,88	1 300 837,22
245	683 734,70	1 300 830,17
246	683 796,95	1 300 828,44
247	683 913,14	1 300 827,06
248	683 936,06	1 300 826,52
249	683 975,93	1 300 824,57
250	683 979,94	1 300 824,38
251	683 986,14	1 300 824,08
252	683 990,15	1 300 823,89
253	683 994,08	1 300 823,71
254	683 999,32	1 300 823,46
255	684 031,47	1 300 821,92
256	684 050,65	1 300 819,39
257	684 049,68	1 300 809,82
258	684 089,32	1 300 806,75
259	684 089,34	1 300 806,76
260	684 149,36	1 300 796,23
261	684 155,77	1 300 796,77
262	684 201,75	1 300 791,64
263	684 219,23	1 300 792,22
264	684 277,30	1 300 785,93
265	684 352,83	1 300 776,60
266	684 385,23	1 300 772,13
267	684 385,43	1 300 774,02
268	684 394,04	1 300 772,96
269	684 393,80	1 300 771,05
270	684 404,39	1 300 769,93
271	684 414,17	1 300 767,33
272	684 472,05	1 300 761,57
273	684 479,65	1 300 760,77
274	684 488,62	1 300 759,05
275	684 503,45	1 300 758,41
276	684 572,55	1 300 750,34
277	684 569,44	1 300 724,24
278	684 572,72	1 300 722,47
279	684 680,83	1 300 710,39
280	684 743,14	1 300 705,56
281	684 790,40	1 300 698,83
282	684 811,61	1 300 696,57
283	684 813,44	1 300 712,25
284	684 815,74	1 300 728,85
285	684 810,44	1 300 729,66
286	684 792,44	1 300 732,66
287	684 793,45	1 300 739,66
288	684 821,99	1 300 735,57
289	684 927,48	1 300 720,47
290	684 933,44	1 300 719,61
291	684 934,44	1 300 725,61
292	684 985,44	1 300 718,60
293	684 984,44	1 300 710,60
294	684 984,34	1 300 709,90
295	685 024,35	1 300 706,06
296	685 035,62	1 300 704,63
297	685 067,22	1 300 699,69
298	685 117,17	1 300 693,06

299	685 171,61	1 300 686,88
300	685 224,68	1 300 677,03
301	685 293,42	1 300 667,49
302	685 294,43	1 300 675,49
303	685 400,42	1 300 660,45
304	685 431,42	1 300 654,44
305	685 417,37	1 300 526,45
306	685 382,37	1 300 526,46
307	685 381,37	1 300 522,46
308	685 174,38	1 300 548,53
309	685 174,88	1 300 551,53
310	685 153,38	1 300 555,54
311	685 152,63	1 300 551,44
312	685 173,28	1 300 547,84
313	685 192,23	1 300 544,75
314	685 183,29	1 300 493,59
315	685 503,05	1 300 444,22
316	685 508,11	1 300 441,49
317	685 517,75	1 300 440,15
318	685 823,92	1 300 406,68
319	686 000,67	1 300 381,70
320	686 037,39	1 300 575,23
1	686 047,55	1 300 629,97
Площадь: S = 361732 кв. м		
Участок 2		
32	681 851,67	1 301 167,04
33	681 850,84	1 301 170,44
34	681 847,44	1 301 169,61
35	681 848,27	1 301 166,21
32	681 851,67	1 301 167,04
Площадь: S = 12 кв. м		
Участок 3		
24	681 847,59	1 301 166,04
25	681 846,76	1 301 169,44
26	681 843,36	1 301 168,61
27	681 844,19	1 301 165,21
24	681 847,59	1 301 166,04
Площадь: S = 12 кв. м		
Участок 4		
28	681 846,59	1 301 170,12
29	681 845,76	1 301 173,52
30	681 842,36	1 301 172,69
31	681 843,19	1 301 169,29
28	681 846,59	1 301 170,12
Площадь: S = 12 кв. м		
Участок 5		
333	681 818,08	1 301 185,76
334	681 815,12	1 301 187,64
335	681 813,25	1 301 184,68
336	681 816,20	1 301 182,81
333	681 818,08	1 301 185,76
Площадь: S = 12 кв. м		
Участок 6		
337	681 817,56	1 301 195,31
338	681 816,65	1 301 198,69
339	681 813,27	1 301 197,77
340	681 814,19	1 301 194,39
337	681 817,56	1 301 195,31
Площадь: S = 12 кв. м		
Участок 7		
341	681 816,46	1 301 199,37
342	681 815,54	1 301 202,74
343	681 812,17	1 301 201,82
344	681 813,09	1 301 198,45
341	681 816,46	1 301 199,37
Площадь: S = 12 кв. м		
Участок 8		
345	681 813,51	1 301 194,21
346	681 812,59	1 301 197,59
347	681 809,22	1 301 196,67
348	681 810,13	1 301 193,29
345	681 813,51	1 301 194,21
Площадь: S = 12 кв. м		
Участок 9		
349	681 787,11	1 301 202,07
350	681 784,16	1 301 203,95
351	681 782,28	1 301 200,99
352	681 785,23	1 301 199,12
349	681 787,11	1 301 202,07
Площадь: S = 12 кв. м		
Участок 10		
353	681 763,30	1 301 217,92
354	681 760,35	1 301 219,80
355	681 758,47	1 301 216,85
356	681 761,43	1 301 214,97
353	681 763,30	1 301 217,92
Площадь: S = 12 кв. м		
Участок 11		
357	681 224,83	1 301 405,25
358	681 221,34	1 301 405,59

359	681 221,01	1 301 402,10
360	681 224,49	1 301 401,77
357	681 224,83	1 301 405,25
Площадь: S = 12 кв. м		
Участок 12		
361	681 220,64	1 301 405,62
362	681 217,16	1 301 405,95
363	681 216,82	1 301 402,47
364	681 220,31	1 301 402,14
361	681 220,64	1 301 405,62
Площадь: S = 12 кв. м		
Участок 13		
365	680 658,86	1 301 429,01
366	680 655,39	1 301 429,51
367	680 654,90	1 301 426,04
368	680 658,36	1 301 425,55
365	680 658,86	1 301 429,01
Площадь: S = 12 кв. м		
Участок 14		
369	680 658,26	1 301 424,85
370	680 654,80	1 301 425,35
371	680 654,30	1 301 421,88
372	680 657,77	1 301 421,39

369	680 658,26	1 301 424,85
Площадь: S = 12 кв. м		
Участок 15		
373	680 653,17	1 301 415,56
374	680 649,70	1 301 416,06
375	680 649,21	1 301 412,60
376	680 652,67	1 301 412,10
373	680 653,17	1 301 415,56
Площадь: S = 12 кв. м		
Участок 16		
377	680 652,80	1 301 411,38
378	680 649,34	1 301 411,88
379	680 648,84	1 301 408,41
380	680 652,31	1 301 407,92
377	680 652,80	1 301 411,38
Площадь: S = 12 кв. м		
Участок 17		
381	685 812,72	1 300 641,21
382	685 717,10	1 300 652,66
383	685 713,43	1 300 653,10
384	685 711,27	1 300 635,23
385	685 715,64	1 300 634,71
386	685 810,57	1 300 623,34
381	685 812,72	1 300 641,21
Площадь: S = - 1800 кв. м		
Площадь общая: S = 361916 кв. м		

Г) Перечень координат характерных точек границ зон планируемого размещения линейных объектов, подлежащих реконструкции в связи с изменением их местоположения.

Зоны, подлежащие реконструкции в связи с изменением их местоположения, отсутствуют.

Д) Предельные параметры разрешенного строительства, реконструкции объектов капитального строительства, входящих в состав линейных объектов в границах зон их планируемого размещения.

Предельные параметры разрешенного строительства, реконструкции объектов капитального строительства не устанавливаются для планируемого размещения линейного объекта капитального строительства "Строительство развязки в районе остановочного пункта Большая Елань", в соответствии со статьей 36, п. 4, Градостроительного кодекса Российской Федерации от 29.12.2004 № 190-ФЗ.

Согласно ст. 36 Градостроительного кодекса РФ, действие градостроительного регламента не распространяется на земельные участки, предназначенные для размещения линейных объектов и (или) занятые линейными объектами.

Таким образом, для планируемого размещения объектов капитального строительства отсутствует градостроительный регламент. Вследствие этого предельное количество этажей и (или) предельная высота объектов капитального строительства, максимальный процент застройки для земельного участка, предназначенного для размещения линейного объекта, в проекте планировки территории не приведены.

Линии, обозначающие минимальные отступы построек от границ земельных участков, приняты на расстоянии 0,00 м со стороны объектов железнодорожного транспорта и в графической части документации по планировке территории не отображаются.

Соответственно предельное количество этажей и (или) предельная высота объектов капитального строительства, максимальный процент застройки и минимальные отступы от границ земельных участков не установлены.

Е) Информация о необходимости осуществления мероприятий по защите сохраняемых объектов капитального строительства (здание, строение, сооружение, объекты, строительство которых не завершено), существующих и строящихся на момент подготовки проекта планировки территории, а также объектов капитального строительства, планируемых к строительству в соответствии с ранее утвержденной документацией по планировке территории, от возможного негативного воздействия в связи с размещением линейных объектов.

Все работы по сооружению земляного полотна производятся при техническом надзоре и инструментальном наблюдении за состоянием существующего пути. При необходимости должны быть выполнены работы по приведению пути в должное состояние.

Перед началом работ по переустройству инженерных сетей необходимо уточнить местоположение подземных сооружений и получить письменное разрешение на производство работ. Работы в охранных зонах подземных сооружений должны производиться без применения механизмов с обязательным присутствием заинтересованных организаций (ПЧ. ЭЧ. ШЧ. РЦС).

Производство работ в охранных зонах действующих коммуникаций разрешается только при наличии проекта производства работ, согласованного с причастными службами и владельцами коммуникаций.

Производство работ должно быть увязано с работой действующих объектов. Должны быть предусмотрены меры, обеспечивающие безопасное проведение работ, и полностью устранена возможность возникновения аварийных ситуаций.

Проезд строительной техники над действующими подземными коммуникациями допускается только по специально оборудованным проездам в местах, согласованных с эксплуатирующей организацией.

Ж) Информация о необходимости осуществления мероприятий по сохранению объектов культурного наследия от возможного негативного воздействия в связи с размещением линейных объектов.

Согласно информации Государственной инспекции по охране объектов культурного наследия Сахалинской области № исх-3.42-896/23 от 28.11.2023 (приложение В), объекты культурного наследия федерального, регионального, местного (муниципального) значения, включенные в Единый государственный реестр памятников истории и культуры народов Российской Федерации, выявленные объекты, объекты, обладающие признаками объектов культурного наследия, на земельном участке (согласно приложению к карте-плану), расположенном на территории муниципального образования "Городской округ "Город Южно-Сахалинск", для разработки проектной документации по объекту "Строительство развязки в районе остановочного пункта Большая Елань" Дальневосточной железной дороги отсутствуют. Испрашиваемый земельный участок расположен вне зон охраны, защитных зон объектов культурного наследия.

В связи с отсутствием объектов культурного наследия в границах территории, на которой осуществляется разработка проекта планировки территории, Схема границ территории объектов культурного наследия не разрабатывается.

З) Информация о необходимости осуществления мероприятий по охране окружающей среды.

К землям особо охраняемых территорий относятся земли, которые имеют особое природоохранное, научное, историко-культурное, эстетическое, рекреационное, оздоровительное и иное ценное значение, которые изъяты в соответствии с постановлениями федеральных органов государственной власти, органов государственной власти субъектов Российской Федерации или решениями органов местного самоуправления полностью или частично из хозяйственного использования



и оборота и для которых установлен особый правовой режим (ст. 94 Земельного кодекса РФ).

К землям особо охраняемых территорий относятся земли:

- 1) особо охраняемых природных территорий;
- 2) природоохранного назначения;
- 3) рекреационного назначения;
- 4) историко-культурного назначения;
- 5) особо ценные земли.

Особо охраняемые природные территории предназначены для сохранения типичных и уникальных природных ландшафтов, разнообразия животного и растительного мира, охраны природного и культурного наследия. Территория ООПТ - это территория с жестким режимом регулирования хозяйственной деятельности.

Согласно данным Министерства природных ресурсов и экологии РФ (письмо Министерства природных ресурсов и экологии Российской Федерации от 30.04.2020 № 15-47/10213 - приложение Д), на территории городского округа "Город Южно-Сахалинск" расположена ООПТ федерального значения - дендрологический парк и ботанический сад.

Дендрологический парк и ботанический сад расположен в восточном направлении от участка изысканий на расстоянии 2,1 км.

В соответствии с информацией администрации города Южно-Сахалинска № 035-13155-23/адм-0001/ОСиО от 26.12.2023 (приложение Д) в районе проектирования Объекта особо охраняемые природные территории (далее - ООПТ) местного значения, а также их охранные зоны отсутствуют. Создание новых ООПТ местного значения не планируется, все ООПТ на территории городского округа "Город Южно-Сахалинск" имеют статус региональных и находятся под оперативным управлением Агентства лесного и охотничьего хозяйства Сахалинской области.

Согласно Карте-схеме размещения особо охраняемых природных территорий регионального значения Сахалинской области, размещенной на сайте Агентства лесного и охотничьего хозяйства Сахалинской области ([https://les.sakhalin.gov.ru/fileadmin/user\\_upload/ООПТ/Документация](https://les.sakhalin.gov.ru/fileadmin/user_upload/ООПТ/Документация)), в районе расположения участка изысканий имеются памятники природы регионального значения:

- 1) памятник природы "Высокогорья горы Чехова", расположен в северо-восточном направлении на расстоянии более 10 км от участка изысканий;
- 2) Верхнебуреинский памятник природы, расположен в северо-восточном направлении на расстоянии более 12 км от участка изысканий;
- 3) памятник природы "Роца ореха маньчжурского", расположен в восточном направлении на расстоянии более 5 км от участка изысканий;
- 4) памятник природы "Популяция кардиокринума (лилии) Глена", расположен в восточном направлении на расстоянии более 7 км от участка изысканий.

Согласно информации администрации города Южно-Сахалинска № 035-13155-23/адм-0001/ОСиО от 26.12.2023 (приложение Д), в районе проектирования Объекта территории традиционного природопользования коренных малочисленных народов Севера, Сибири и Дальнего Востока Российской Федерации отсутствуют.

Согласно информации Отдела по работе с коренными малочисленными народами Севера администрации губернатора и Правительства Сахалинской области № Иسخ-2.28-466/23-Вн от 05.12.2023 (приложение Д), в районе объекта "Строительство развязки в районе остановочного пункта Большая Елань Дальневосточной железной дороги", территории традиционного природопользования и традиционной хозяйственной деятельности коренных малочисленных народов Севера Сахалинской области отсутствуют. Свалки, полигоны ТКО.

Согласно информации администрации города Южно-Сахалинска № 035-13142-23/адм-0001/ОСиО от 26.12.2023 (приложение Ж), несанкционированные свалки в районе проектирования Объекта отсутствуют.

На территории городского округа "Город Южно-Сахалинск" расположены действующие полигоны ТКО:

- полигон ТКО "Известковый", расположенный на земельном участке с кадастровым номером 65:02:0000046:772 (юго-западнее карьера "Известковый");
- городской полигон ТКО, расположенный в западной части города по ул. Лермонтова, на земельных участках с кадастровыми номерами 65:01:0202006:2 и 65:01:0203001:2. Данные участки расположены вне зоны проектируемого объекта.

Приаэродромные территории.

Согласно информации Дальневосточного МТУ Росавиации № Иسخ-9321/03/ДВМТУ от 30.11.2023 (приложение Г), на территории Сахалинской области приаэродромные территории (ПАТ) аэродромов гражданской авиации установлены. В Единый государственный реестр недвижимости сведения о ПАТ как о зоне с особыми условиями использования территории внесены. В Росреестр сделан запрос от 11.01.2024 о наличии ПАТ на территории Сахалинской области. Сведения получены и учтены в технической документации.

Зоны санитарной охраны источников питьевого и хозяйственно-бытового водоснабжения.

Согласно информации администрации города Южно-Сахалинска № 026-13154-23/адм от 12.12.2023 (приложение Е), на территории Объекта установлены следующие зоны санитарной охраны источников питьевого и хозяйственно-бытового водоснабжения и водопроводов питьевого назначения:

- зона санитарной охраны водозабора подземных вод участка недр "Хлебный-1". Третий пояс, реестровый номер 65:01-6.493;
- зона санитарной охраны водозабора подземных вод "41-й километр". Третий пояс, реестровый номер 65:01-6.268;
- зона санитарной охраны водозабора подземных вод участка недр "Среднечувашский". Третий пояс, реестровый номер 65:01-6.338;
- зона санитарной охраны водозабора подземных вод "Центральный" в г. Южно-Сахалинске Сахалинской области. Третий пояс, реестровый номер 65:01-6.226;
- зона санитарной охраны водозабора подземных вод "Солнечный". Третий пояс, реестровый номер 65:01-6.266.

В радиусе 1 км от Объекта установлены следующие зоны санитарной охраны источников питьевого и хозяйственно-бытового водоснабжения:

- зона санитарной охраны водозабора подземных вод "Солнечный". Первый пояс, реестровый номер 65:01-6.264;
- зона санитарной охраны водозабора подземных вод "Солнечный". Второй пояс, реестровый номер 65:01-6.265;
- зона санитарной охраны водозабора подземных вод участка недр "Хлебный-1". Первый пояс, реестровый номер 65:01-6.489;
- зона санитарной охраны водозабора подземных вод участка недр "Проспект Победы". Второй пояс, реестровый номер 65:01-6.487;
- зона санитарной охраны водозабора подземных вод участка недр "Хлебный-1". Третий пояс, реестровый номер 65:01-6.493;
- зона санитарной охраны водозабора подземных вод участка недр "Проспект Победы". Третий пояс, реестровый номер 65:01-6.488;
- зона санитарной охраны водозабора подземных вод участка недр "СКФ-Сфера". Первый пояс, реестровый номер 65:01-6.481;
- зона санитарной охраны водозабора подземных вод участка недр "СКФ-Сфера". Третий пояс, реестровый номер 65:01-6.483;
- зона санитарной охраны водозабора подземных вод "41-й километр". Третий пояс, реестровый номер 65:01-6.268;
- зона санитарной охраны водозабора подземных вод участка недр "Проспект Победы". Первый пояс, реестровый номер 65:01-6.486;

- зона санитарной охраны водозабора подземных вод "Центральный" в г. Южно-Сахалинске Сахалинской области. Первый пояс, реестровый номер 65:01-6.224;

- зона санитарной охраны водозабора подземных вод "Центральный" в г. Южно-Сахалинске Сахалинской области. Второй пояс, реестровый номер 65:01-6.225;

- зона санитарной охраны водозабора подземных вод "Центральный" в г. Южно-Сахалинске Сахалинской области. Третий пояс, реестровый номер 65:01-6.226;

- зона санитарной охраны водозабора подземных вод "Загородный". Третий пояс, реестровый номер 65:01-6.319;

- зона санитарной охраны водозабора подземных вод "Улица Карла Маркса", 1-й, 2-й, 3-й пояса;

- зона санитарной охраны водозабора подземных вод "41-й километр". Первый пояс, реестровый номер 65:01-6.271;

- зона санитарной охраны водозабора подземных вод "41-й километр". Первый пояс, реестровый номер 65:01-6.315;

- зона санитарной охраны водозабора подземных вод "41-й километр". Первый пояс, реестровый номер 65:01-6.269;

- зона санитарной охраны водозабора подземных вод "Воздушный", 1-й, 2-й, 3-й пояса;

- зона санитарной охраны водозабора подземных вод участка недр "Колос" (первый пояс), реестровый номер 65:01-6.714;

- зона санитарной охраны водозабора подземных вод "Солнечный". Третий пояс, реестровый номер 65:01-6.266;

- зона санитарной охраны водозабора подземных вод "Загородный". Второй пояс, реестровый номер 65:01-6.318;

- зона санитарной охраны водозабора подземных вод участка недр "Отдаленный" (третий пояс), реестровый номер 65:01-6.705;

- зона санитарной охраны водозабора подземных вод участка недр "Колос" (третий пояс), реестровый номер 65:01-6.697;

- зона санитарной охраны водозабора подземных вод "III подъем", первый пояс, реестровый номер 65:01-6.540;

- зона санитарной охраны водозабора "Союзморгео". Третий пояс, реестровый номер 65:01-6.263;

- зона санитарной охраны водозабора подземных вод "41-й километр". Третий пояс, реестровый номер 65:01-6.268;

- зона санитарной охраны водозабора подземных вод "41-й километр". Первый пояс, реестровый номер 65:01-6.270;

- зона санитарной охраны водозабора подземных вод "41-й километр". Первый пояс, реестровый номер 65:01-6.307;

- зона санитарной охраны водозабора подземных вод участка недр "Среднечувашский". Первый пояс, реестровый номер 65:01-6.336;

- зона санитарной охраны водозабора подземных вод участка недр "Среднечувашский". Второй пояс, реестровый номер 65:01-6.337;

- зона санитарной охраны водозабора подземных вод участка недр "Детская больница". Первый пояс, реестровый номер 65:01-6.527;

- зона санитарной охраны водозабора подземных вод участка недр "Детская больница". Третий пояс, реестровый номер 65:01-6.529;

- зона санитарной охраны водозабора подземных вод участка недр "III подъем". Первый пояс, реестровый номер 65:01-6.540;

- зона санитарной охраны водозабора подземных вод участка недр "III подъем". Второй пояс, реестровый номер 65:01-6.541;

- зона санитарной охраны водозабора подземных вод участка недр "III подъем". Третий пояс, реестровый номер 65:01-6.542;

- зона санитарной охраны водозабора подземных вод участка недр "Отдаленный" (первый пояс), реестровый номер 65:01-6.700;

- зона санитарной охраны водозабора "Союзморгео". Первый пояс, реестровый номер 65:01-6.261;

- зона санитарной охраны водозабора подземных вод участка недр "Среднечувашский". Третий пояс, реестровый номер 65:01-6.338;

- водозабор подземных вод участка недр "Детская больница". Второй пояс, реестровый номер 65:01-6.528;

- водозабор подземных вод "Северозиминский" для водоснабжения водно-спортивного, физкультурно-оздоровительного центра в г. Южно-Сахалинске (скважина 314); реестровый номер 65:01-6.188;

- зона санитарной охраны водозабора подземных вод участка недр "Северозиминский" (третий пояс), реестровый номер 65:01-6.740;

- зона санитарной охраны водозабора подземных вод участка недр "Отдаленный" (второй пояс), реестровый номер 65:01-6.718;

- зона санитарной охраны водозабора подземных вод участка недр "Колос" (второй пояс), реестровый номер 65:01-6.713;

- зона санитарной охраны водозабора "Союзморгео". Второй пояс, реестровый номер 65:01-6.262;

- зона санитарной охраны водозабора подземных вод участка недр "СКФ-Сфера". Второй пояс, реестровый номер 65:01-6.482.

Лечебно-оздоровительные местности и курорты.

Согласно информации администрации города Южно-Сахалинска № 035-13142-23/адм-0001/ОСиО от 26.12.2023 (приложение Ж), сведения о наличии (отсутствии) лечебно-оздоровительных местностей, курортов, парков и скверов на участке предполагаемой застройки отсутствуют в информационно-аналитической системе управления градостроительным развитием территории городского округа "Город Южно-Сахалинск".

Согласно информации Министерства здравоохранения Сахалинской области № Иسخ-3.13-6221/23 от 30.11.2023 (приложение И), в части своей компетенции Министерство информации не располагает. Дополнительно сообщаем, что на территории МО "ГО "Город Южно-Сахалинск" располагается курорт Синегорские минеральные воды, границы и режим округов санитарной охраны которого установлены постановлением Совета министров РСФСР от 25.01.1985 № 38 "Об установлении границ и режима округов санитарной охраны курортов Кленовая гора в Марийской АССР, Новый источник в Вологодской области, Синегорские минеральные воды в Сахалинской области и Усть-Кут в Иркутской области".

Сельскохозяйственные угодья и мелиоративные системы.

Согласно информации ФГБУ "Управление "Сахалинмелиоводхоз" № 824 от 28.11.2023 (приложение Л), согласно представленной обзорной картосхеме расположения проектируемого объекта: "Строительство развязки в районе остановочного пункта Большая Елань", мелиорированные земли, мелиоративные системы и прочие виды мелиорации отсутствуют.

Земли лесного фонда.

Согласно информации администрации города Южно-Сахалинска № 035-13142-23/адм-0001/ОСиО от 26.12.2023 (приложение Ж), в районе проектирования Объекта защитные леса, в том числе городские леса и особо защитные участки лесов, расположенные на землях населенных пунктов, отсутствуют.

Информация об установлении границ лесопаркового зеленого пояса на территории муниципального образования "Городской округ "Город Южно-Сахалинск" размещена на официальном сайте Министерства экологии и устойчивого развития Сахалинской области в разделе "Охрана окружающей среды" (<https://ecology.sakhalin.gov.ru/>).

Продолжение на стр. 34.

Начало на стр. 28.

Согласно информации Агентства лесного и охотничьего хозяйства Сахалинской области № Исх-3.28-7302/23 от 15.12.2023 (приложение К), в границах испрашиваемого земельного участка по объекту: "Строительство развязки в районе остановочного пункта Большая Елань" отсутствуют земли лесного фонда, в том числе защитные леса и особо защитные участки лесов, расположенные в границах земель лесного фонда, предусмотренные главой 17 Лесного кодекса РФ.

Кладбища, санитарно-защитные зоны предприятий.

Согласно информации администрации города Южно-Сахалинска № 035-13142- 23/ адм-0001/ОСиО от 26.12.2023 (приложение Ж), на территории города Южно-Сахалинска расположены три кладбищенских комплекса:

- кладбищенский комплекс № 1, г. Южно-Сахалинск, юго-восточнее пересечения ул. Пуркаева и ул. Ленина, кадастровый номер: 65:01:0602005:1596;
- кладбищенский комплекс № 2, г. Южно-Сахалинск, северо-западная часть города, в междуречье р. Вербной и р. Челябинки, кадастровый номер: 65:02:0000045:8;
- кладбищенский комплекс № 3, г. Южно-Сахалинск, п/р Лиственничное, северо-западнее пересечения р. Сучанка и ул. Шоссейная, кадастровый номер: 65:01:1101003:516.

Согласно информации администрации города Южно-Сахалинска № 026-13154- 23/ адм от 12.12.2023 (приложение Е), Объект не расположен в санитарно-защитных зонах предприятий, сооружений и иных объектов.

И) Информация о необходимости осуществления мероприятий по защите территории от чрезвычайных ситуаций природного и техногенного характера, в том числе по обеспечению пожарной безопасности и гражданской обороне.

На проектируемом объекте отсутствуют производства (технологическое оборудование), аварии на которых могут привести к возникновению чрезвычайной ситуации техногенного характера, как на территории проектируемого объекта, так и за его пределами.

Источником возможных чрезвычайных ситуаций на проектируемом объекте могут быть строительные конструкции (при обрушении) и поезда, аварии которых могут привести к возникновению чрезвычайных ситуаций техногенного характера.

По железной дороге могут перевозиться аварийно-химически опасные вещества, горюче-смазочные вещества, сжиженные углеводородные газы, при разливе которых возможно образование зон опасного химического заражения, зон разрушения и пожаров, в которые может попасть проектируемый объект.

Характеристики опасных грузов, перевозимых железнодорожным транспортом.

Вид опасного груза	Наименование	Объем транспортировки, м <sup>3</sup>	Вид поражающего фактора при аварии
АХОВ	Аммиак	75,5-161,5	Токсическое воздействие
	Хлор	46,0	Токсическое воздействие
ГСМ	Дизельное топливо	73,1-159,0	Тепловое воздействие
СУГ	Пропан	50,0-54,0	Тепловое воздействие, ударная волна

Аварии транспортных средств с АХОВ.

Прогнозирование масштабов заражения АХОВ осуществлялось в соответствии с приложением Б СП 165.1325800 "Методика прогнозирования масштабов заражения сильнодействующими ядовитыми веществами при авариях (разрушениях) на химически опасных объектах и транспорте".

Емкости, содержащие АХОВ, при авариях разрушаются полностью. Толщина  $h$  слоя жидкости для АХОВ, разлившись свободно на подстилающей поверхности, принимается равной 0,05 м по всей площади разлива.

Предельное время пребывания людей в зоне заражения и продолжительность сохранения неизменными метеорологических условий (степени вертикальной устойчивости атмосферы, направления и скорости ветра) составляет 4 ч.

Сценарий аварии: разрушение оборудования с АХОВ -> выброс газовой фазы АХОВ, образование пролива АХОВ с последующим испарением -> образование токсичного облака -> распространение токсического облака -> интоксикация людей.

При авариях на цистернах с АХОВ поражающие факторы охватывают всю территорию объекта.

Аварии транспортных средств с ГСМ.

При транспортировке ГСМ ж/д транспортом возможно возникновение чрезвычайных ситуаций - пожар разлива ГСМ.

Сценарий аварии: разгерметизация оборудования -> выброс пожароопасного вещества и его растекание -> воспламенение пролива при условии наличия источника инициирования -> пожар разлива -> термическое воздействие на людей и соседнее оборудование.

Аварии транспортных средств с СУГ.

Предполагается, что при разгерметизации цистерны (ж/д цистерны) сжиженный газ, перевозившийся в цистерне и превратившийся в топливно-воздушную смесь (ТВС), испаряется. Воспламенение облака может привести к возникновению взрывного режима его превращения или к образованию огненного шара.

Принято, что в случае разгерметизации цистерны испаряется практически вся масса СУГ, перевозившаяся в цистерне.

Известно, что независимо от характера разгерметизации образующееся облако ТВС в 20% случаев рассеивается. В остальных случаях происходит воспламенение облака, при этом разгерметизация цистерны с равной вероятностью приводит к взрывному превращению облака или образованию огненного шара.

Сценарий аварии 1. Образование огненного шара.

Разгерметизация оборудования (катастрофическое разрушение) -> образование огненного шара.

Сценарий аварии 2. Сгорание с развитием избыточного давления.

Разгерметизация оборудования -> выброс СУГ -> испарение ЖФ + образование топливно-воздушного облака (ТВС) на открытом пространстве -> воспламенение топливно-воздушного облака -> дефлаграция топливно-воздушного облака.

Сценарий аварии 3. Горение пролива.

Разгерметизация оборудования -> выброс СУГ -> воспламенение пролива.

Сценарий 1.

При аварии на цистерне "Огненный шар" территория проектирования останется не затронута.

При аварии на ж/д цистерне "Огненный шар" территория проектирования не попадает в зону действия теплового воздействия.

Сценарий 2.

Исходные данные:

вид горючего вещества, содержащегося в облаке, - газ, пропан; концентрация горючего вещества в смеси,  $\text{кг/м}^3$  - 0,14;

скорость звука в воздухе принимается равной 340 м/с;

информация о степени загроможденности окружающего пространства - сильно загроможденное пространство;

При аварии на цистерне "Взрыв ТВС" территория проектирования попадает в зону действия разрушения оконных проемов.

При аварии на ж/д цистерне "Взрыв ТВС" территория проектирования не попадает в зону действия ударной волны.

Сценарий 3.

Площадь разлива СУГ определяем:

При отсутствии данных площадь разлива нефтепродуктов  $S_p$  ( $\text{м}^2$ ) можно приближенно оценить по следующей формуле:

$$S_p = K_p \cdot M_0, \text{ где}$$

$M_0$  - масса пролитого продукта, т;

$K_p$  - коэффициент разлива, равный 8  $\text{м}^2/\text{т}$ .

При авариях на цистерне и ж/д цистерне с СУГ поражающие факторы не затрагивают территорию проектирования.

Наиболее опасными авариями на рядом расположенных объектах являются аварии с АХОВ. Они полностью охватывают территорию проектирования.

Мероприятия, направленные на уменьшение риска чрезвычайных ситуаций на проектируемом объекте.

Все проектные решения выполнены в соответствии с ГОСТ 9238-2013 "Габариты железнодорожного подвижного состава и приближения строений".

На территории станции предусмотрены освещение в темное время суток в соответствии с ОСТ 32.120-98, поездная, маневровая и громкоговорящая связь для передачи информации о движении поездов.

Водоотводные устройства на станциях (водоотводные лотки) в междупутьях и в местах перехода людей закрыты крышками.

Снижение количества ЧС и их последствий на территории объекта обеспечивается мероприятиями, организуемыми соответствующими подразделениями организаций, осуществляющих перевозку опасных грузов автотранспортом:

- своевременным проведением регламентных работ эксплуатирующей организацией согласно разработанным планам работ;
- проведением плановых испытаний и систематической проверкой;
- исправностью емкостей, предназначенных для хранения горючих жидкостей (ГЖ);
- обнаружением и локализацией источника аварии;
- применением для локализации и ликвидации последствий аварии специальной техники.

Технические решения по снижению последствий данных аварий с разгерметизацией ж/д цистерн могут касаться принятия общих мер по ликвидации негативных последствий, осуществляемых противопожарной службой местных муниципальных сил. При этом основными техническими решениями по защите территории могут явиться:

- поддержание территории в противопожарном состоянии;
- оборудование противопожарных постов (щитов) и их содержание в укомплектованном виде;
- поддержание в противопожарном состоянии сооружений.

Решения по предотвращению постороннего вмешательства в деятельность объекта (по системам физической защиты и охраны объекта).

Пропускной и внутриобъектовый режим в здание поста ЭЦ осуществляется в соответствии с приказом ОАО РЖД от 14 января 2013 г. № 3 "Об утверждении положения об организации пропускного и внутриобъектового режима на объектах ОАО РЖД и прилегающих к ним территориях" и Инструкцией о пропускном и внутриобъектовом режиме на объекте транспортной инфраструктуры - железнодорожной станции Большая Елань.

Проектом предусмотрено оснащение поста ЭЦ инженерно-техническими средствами обеспечения транспортной безопасности.

Предусмотрено установить видеокamеры.

На входе на пост ЭЦ установить систему контроля управления доступом, охранную сигнализацию.

Мероприятия по защите персонала от чрезвычайных ситуаций техногенного характера, вызванных авариями на рядом расположенных объектах производственного назначения и линейных объектах.

Защита персонала проектируемого объекта достигается проведением комплекса организационных и инженерно-технических мероприятий.

Организация защиты персонала включает в себя:

- организацию своевременного оповещения об угрозе или по факту ЧС;
- использование персоналом средств индивидуальной защиты при возникновении ЧС;
- организацию эвакуационных мероприятий;
- обучение персонала правильным и организованным действиям при возникновении ЧС;
- обучение персонала способам оказания первой медицинской помощи.

Решения по созданию и содержанию на проектируемом объекте запасов материальных средств, предназначенных для ликвидации чрезвычайных ситуаций и их последствий.

Порядок создания и использования средств, подлежащих хранению на объектах, в интересах ликвидации последствий ЧС определяется постановлением Правительства РФ от 10.11.1996 № 1340 "О порядке создания и использования резервов материальных ресурсов для ликвидации чрезвычайных ситуаций природного и техногенного характера".

Резерв материальных ресурсов для ликвидации ЧС создается исходя из прогнозируемого вида и масштаба ЧС, предполагаемого объема работ по их ликвидации, а также максимально возможного использования имеющихся сил и средств для ликвидации ЧС.

Номенклатура и объемы резервов материальных ресурсов для ликвидации чрезвычайных ситуаций, а также контроль за созданием, хранением, использованием и восполнением указанных резервов устанавливается эксплуатирующей организацией.

Резервы материальных ресурсов для ликвидации ЧС должны размещаться на объектах, предназначенных для их хранения и откуда возможна их оперативная доставка в зоны чрезвычайных ситуаций.

В связи с отсутствием на объекте возможности размещения материальных запасов для восстановления объекта, находящегося вне зон разрушений, данный запас создается и хранится на складах эксплуатирующей организации.

При ликвидации возможной ЧС на проектируемом объекте в зависимости от ее масштабов могут привлекаться средства территориальной РСЧС.

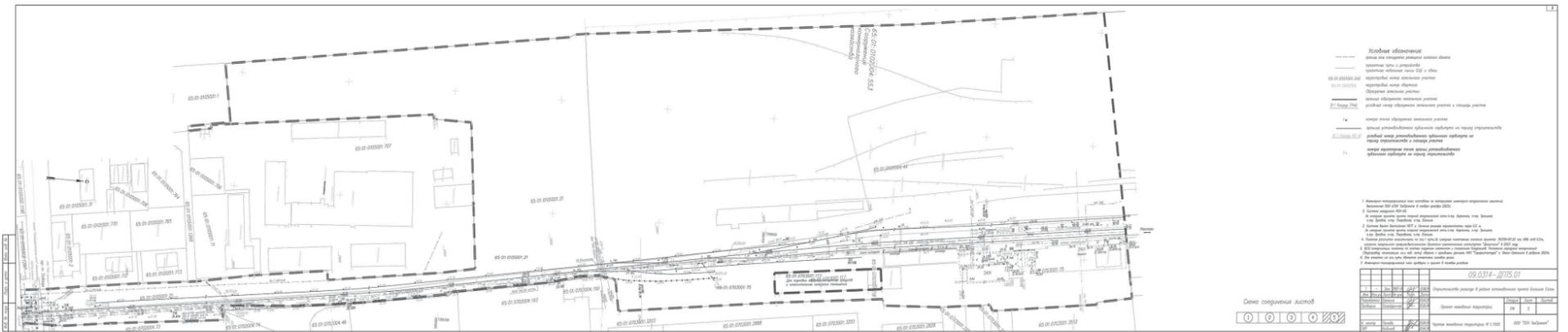
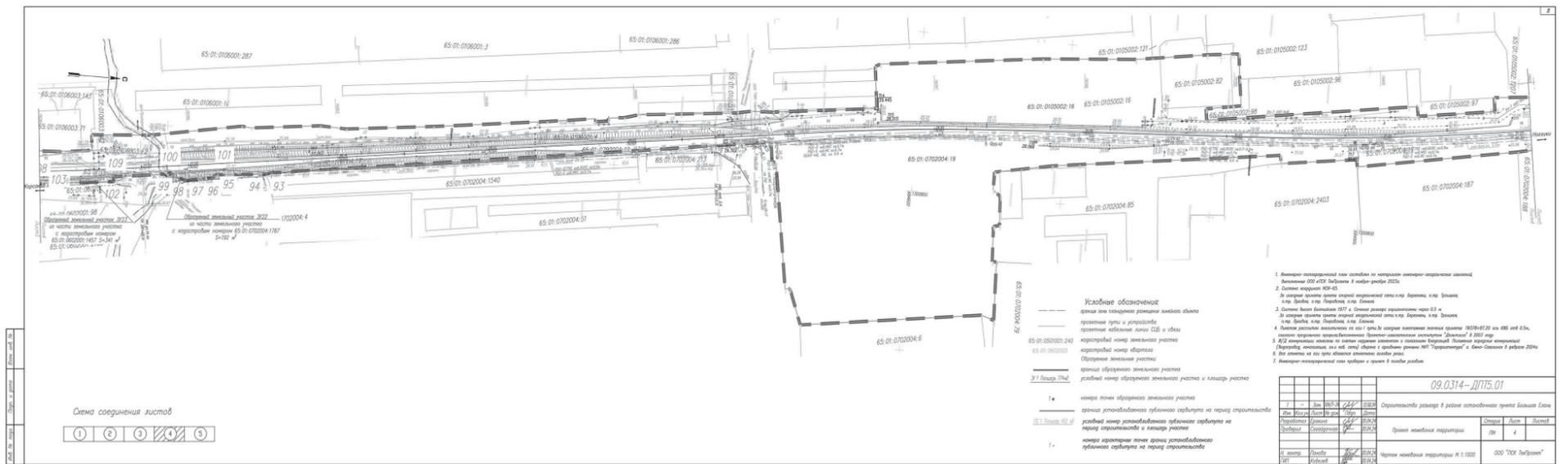
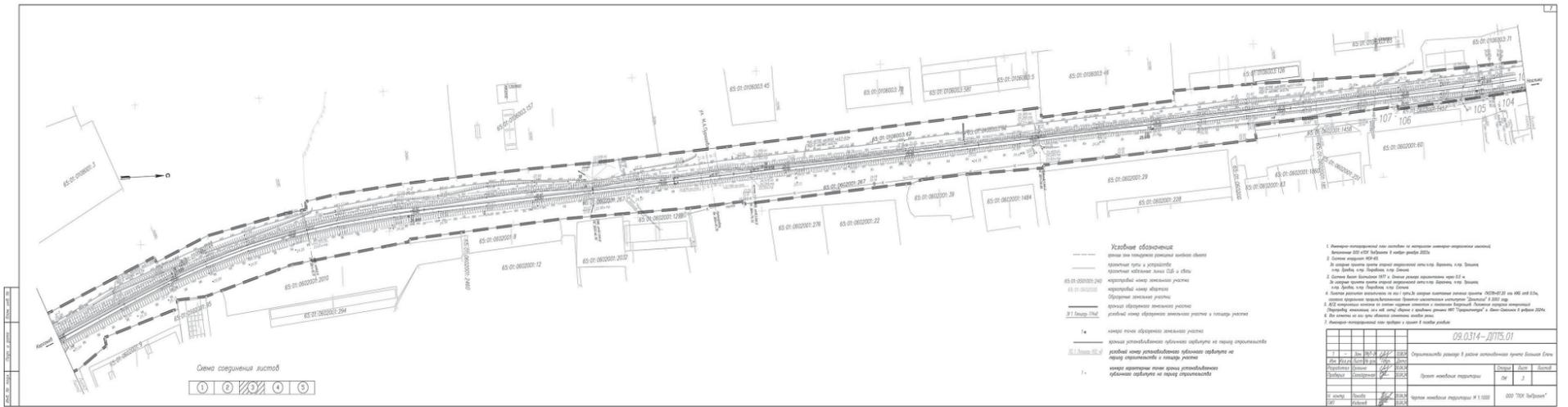
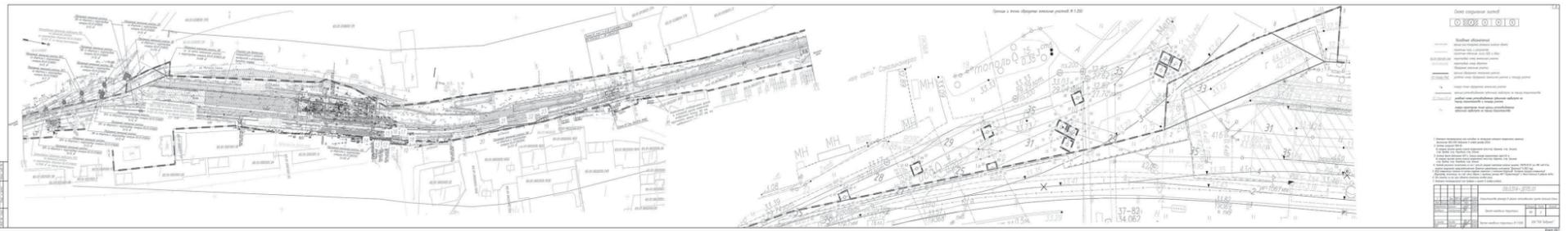
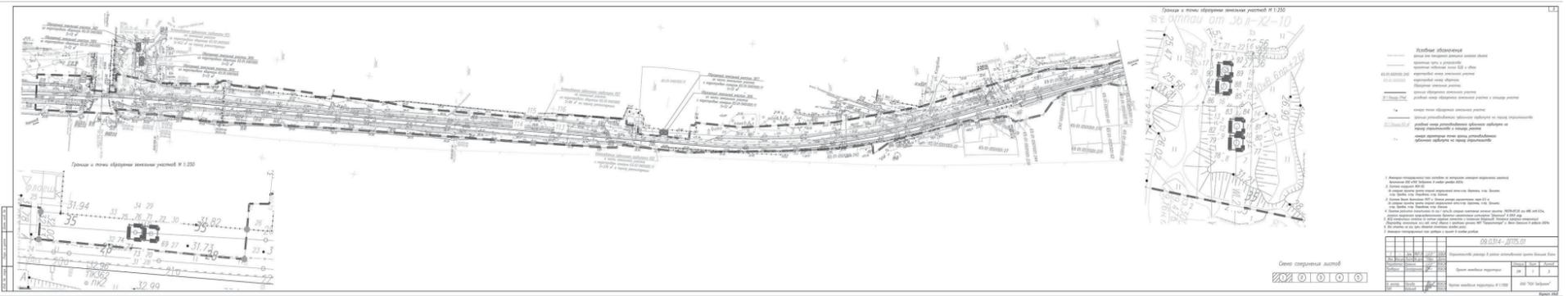
Предусмотренные проектной документацией технические решения по системам оповещения о чрезвычайных ситуациях (включая локальные системы оповещения в районах размещения потенциально опасных объектов).

Организация оповещения о ЧС строится с учетом требований распоряжения Правительства Российской Федерации от 25.10.2003 № 1544-р "О мерах по обеспечению своевременного оповещения населения об угрозе возникновения или возникновении ЧС в мирное и военное время" и постановления Правительства от 31.12.2004 № 895 "Об утверждении положения о приоритетном использовании, а также приостановлении или ограничении использования любых систем и средств связи во время ЧС природного и техногенного характера".

Мероприятия по обеспечению эвакуации населения (персонала проектируемого объекта) при чрезвычайных ситуациях природного и техногенного характера, мероприятия по обеспечению беспрепятственного ввода и передвижения на территории проектируемого объекта аварийно-спасательных сил для ликвидации чрезвычайных ситуаций.

Ввод сил и средств на территорию проектируемого участка, а также эвакуация с него производится по существующей дороге.

Хабаровский проектно-изыскательский институт "Дальжелдорпроект" - филиал АО "Росжелдорпроект"  
**Строительство разъезда в районе остановочного пункта Большая Елань**  
 ДОКУМЕНТАЦИЯ ПО ПЛАНИРОВКЕ ТЕРРИТОРИИ. ОСНОВНАЯ ЧАСТЬ ПРОЕКТА МЕЖЕВАНИЯ ТЕРРИТОРИИ  
 Раздел 5. Проект межевания территории. Графическая часть  
 09.0314- ДПТ5  
 2024



Начало на стр. 28.

Хабаровский проектно-изыскательский институт "Дальжелдорпроект" - филиал АО "Росжелдорпроект"

Строительство разъезда в районе остановочного пункта Большая Елань

ДОКУМЕНТАЦИЯ ПО ПЛАНИРОВКЕ ТЕРРИТОРИИ. ОСНОВНАЯ ЧАСТЬ ПРОЕКТА МЕЖЕВАНИЯ ТЕРРИТОРИИ

Раздел 6. Проект межевания территории. Текстовая часть

09.0314- ДПТ6

2024

А) Перечень и сведения о площади образуемых земельных участков, которые будут отнесены к территориям общего пользования или имуществу общего пользования, в том числе в отношении которых предполагается резервирование и (или) изъятие для государственных или муниципальных нужд.

Проект межевания территории разработан в соответствии с заданием на разработку документации по планировке территории по объекту "Строительство разъезда в районе остановочного пункта Большая Елань".

Перечень и сведения об образуемых земельных участках представлены в таблице. Чертеж межевания территории выполнен в М 1:1000 в системе координат, используемой для ведения Единого государственного реестра недвижимости (МСК-65), на основании данных топографической съемки в районе производства работ с учетом сведений, содержащихся в государственном кадастре недвижимости.

Условный № земельного участка	№ характерных точек	Площадь образуемого участка, кв. м	Кадастровые номера земельных участков, из которых образуются ЗУ. Способ образования земельного участка	Сведения об отнесении (неотнесении) образуемых ЗУ к территории общего пользования	Земельные участки, в отношении которых предполагаются резервирование и (или) изъятие для государственных или муниципальных нужд			Сведения об отнесении образуемого земельного участка к определенной категории земель
					условные номера образуемых ЗУ, кадастровые номера или иные ранее присвоенные государственные учетные номера существующих ЗУ	адрес или описание местоположения	перечень и адреса расположенных на таких земельных участках объектов недвижимого имущества	
ЗУ1	1-5	774	Образование земельного участка из кадастрового квартала с номером 65:01:0108001, государственная собственность на который не разграничена	Не относится к территории общего пользования	-	-	-	Земли промышленности, энергетики, транспорта, связи, радиовещания, телевидения, информатики, земли для обеспечения космической деятельности, земли обороны, безопасности и земли иного специального назначения, под объекты транспорта (железнодорожного)
ЗУ2	6-9	244	Образование земельного участка из части земельного участка с кадастровым номером 65:01:0108001:29 из земель населенных пунктов	Не относится к территории общего пользования	ЗУ2; 65:01:0108001:29	Сахалинская область, г. Южно-Сахалинск	-	
ЗУ3	10-18	143	Образование земельного участка из кадастрового квартала с номером 65:01:0501001, государственная собственность на который не разграничена	Не относится к территории общего пользования	-	-	-	
ЗУ4	19-23	213	Образование земельного участка из кадастрового квартала с номером 65:01:0602005, государственная собственность на который не разграничена	Не относится к территории общего пользования	-	-	-	
ЗУ5	24-27	12	Образование земельного участка из кадастрового квартала с номером 65:01:0108001, государственная собственность на который не разграничена	Не относится к территории общего пользования	-	-	-	
ЗУ6	28-31	12	Образование земельного участка из кадастрового квартала с номером 65:01:0108001, государственная собственность на который не разграничена	Не относится к территории общего пользования	-	-	-	
ЗУ7	32-35	12	Образование земельного участка из кадастрового квартала с номером 65:01:0108001, государственная собственность на который не разграничена	Не относится к территории общего пользования	-	-	-	
ЗУ8	36-39	12	Образование земельного участка из кадастрового квартала с номером 65:01:0108001, государственная собственность на который не разграничена	Не относится к территории общего пользования	-	-	-	
ЗУ9	40-43	12	Образование земельного участка из кадастрового квартала с номером 65:01:0108001, государственная собственность на который не разграничена	Не относится к территории общего пользования	-	-	-	
ЗУ10	44-47	12	Образование земельного участка из кадастрового квартала с номером 65:01:0108001, государственная собственность на который не разграничена	Не относится к территории общего пользования	-	-	-	
ЗУ11	48-51	12	Образование земельного участка из кадастрового квартала с номером 65:01:0108001, государственная собственность на который не разграничена	Не относится к территории общего пользования	-	-	-	Земли промышленности, энергетики, транспорта, связи, радиовещания, телевидения, информатики, земли для обеспечения космической деятельности, земли обороны, безопасности и земли иного специального назначения, под объекты транспорта (железнодорожного)
ЗУ12	52-55	12	Образование земельного участка из кадастрового квартала с номером 65:01:0108001, государственная собственность на который не разграничена	Не относится к территории общего пользования	-	-	-	
ЗУ13	56-60	7	Образование земельного участка из кадастрового квартала с номером 65:01:0108001, государственная собственность на который не разграничена	Не относится к территории общего пользования	-	-	-	
ЗУ14	61-64	12	Образование земельного участка из кадастрового квартала с номером 65:01:0108001, государственная собственность на который не разграничена	Не относится к территории общего пользования	-	-	-	
ЗУ15	65-68	10	Образование земельного участка из кадастрового квартала с номером 65:01:0108001, государственная собственность на который не разграничена	Не относится к территории общего пользования	-	-	-	
ЗУ16	69-72	12	Образование земельного участка из части земельного участка с кадастровым номером 65:01:0401005:11 из земель населенных пунктов	Не относится к территории общего пользования	ЗУ16; 65:01:0401005:11	Сахалинская область, г. Южно-Сахалинск, Б.Елань, западная сторона ул. Ленина	-	
ЗУ17	73-76	12	Образование земельного участка из части земельного участка с кадастровым номером 65:01:0401005:11 из земель населенных пунктов	Не относится к территории общего пользования	ЗУ17; 65:01:0401005:11	Сахалинская область, г. Южно-Сахалинск, Б.Елань, западная сторона ул. Ленина	-	
ЗУ18	77-80	12	Образование земельного участка из кадастрового квартала с номером 65:01:0401005, государственная собственность на который не разграничена	Не относится к территории общего пользования	-	-	-	
ЗУ19	81-84	12	Образование земельного участка из кадастрового квартала с номером 65:01:0401005, государственная собственность на который не разграничена	Не относится к территории общего пользования	-	-	-	
ЗУ20	85-88	12	Образование земельного участка из кадастрового квартала с номером 65:01:0401005, государственная собственность на который не разграничена	Не относится к территории общего пользования	-	-	-	
ЗУ21	89-92	12	Образование земельного участка из кадастрового квартала с номером 65:01:0401005, государственная собственность на который не разграничена	Не относится к территории общего пользования	-	-	-	Земли промышленности, энергетики, транспорта, связи, радиовещания, телевидения, информатики, земли для обеспечения космической деятельности, земли обороны, безопасности и земли иного специального назначения, под объекты транспорта (железнодорожного)
ЗУ22	93-101	192	Образование земельного участка из части земельного участка с кадастровым номером 65:01:0702004:1787 из земель населенных пунктов	Не относится к территории общего пользования	ЗУ22; 65:01:0702004:1787	Сахалинская область, 40-й км ПК2 линии Корсаков - Арсентьевка Дальневосточной железной дороги	-	
ЗУ23	102-109	341	Образование земельного участка из части земельного участка с кадастровым номером 65:01:0602001:1457 из земель населенных пунктов	Не относится к территории общего пользования	ЗУ23; 65:01:0602001:1457	Сахалинская область, 40-й км ПК2 линии Корсаков - Арсентьевка Дальневосточной железной дороги	-	

Земельные участки ЗУ1, ЗУ3, ЗУ4, ЗУ5, ЗУ6, ЗУ7, ЗУ8, ЗУ9, ЗУ10, ЗУ11, ЗУ12, ЗУ13, ЗУ14, ЗУ15, ЗУ18, ЗУ19, ЗУ20, ЗУ21, образованные из земель, категории которых не определены, входят в границы планируемого размещения линейного объекта.

Земельные участки ЗУ2, ЗУ16, ЗУ17, ЗУ22, ЗУ23, образованные из земель населенных пунктов, входят в границы планируемого размещения линейного объекта.

В границах разработки проекта планировки территории согласно сведениям ЕГРН земли лесного фонда отсутствуют.

Перечень публичных сервитутов, подлежащих установлению на период строительства.

Условный номер образуемого земельного участка	Номер кадастрового квартала/существующего земельного участка	Адреса существующих объектов недвижимости имущества согласно выпискам из ФГИС ЕГРН	Перечень существующих объектов капитального строительства согласно выпискам из ФГИС ЕГРН	Категория земель существующего земельного участка	Виды разрешенного использования существующего земельного участка	Площадь земельного участка на период строительства
ПС1	65:01:0401005	Сахалинская обл., г. Южно-Сахалинск	-	Категория не определена		453
ПС2	65:01:0401005:11	Сахалинская обл., г. Южно-Сахалинск, Б.Елань, западная сторона ул. Ленина	-	Земли населенных пунктов	Строительная промышленность (код 6.6)	378
ПС3	65:01:0108001	Сахалинская обл., г. Южно-Сахалинск	-	Категория не определена		1064
ПС4	65:01:0108001	Сахалинская обл., г. Южно-Сахалинск	-	Категория не определена		167
ПС5	65:01:0000000:2720	Сахалинская обл., г. Южно-Сахалинск, ул. Кладовая	-	Земли населенных пунктов	Коммунальное обслуживание	122
ПС6	65:01:0000000:2720	Сахалинская обл., г. Южно-Сахалинск, ул. Кладовая	-	Земли населенных пунктов	Коммунальное обслуживание	62
ПС7	65:01:0401005	Сахалинская обл., г. Южно-Сахалинск	-	Категория не определена		86

Б) Перечень координат характерных точек образуемых земельных участков.

В данных границах отсутствует утвержденный проект межевания.

Каталог координат образуемых земельных участков.

Номера точек	Координаты	
	X	Y
Участок 1		
1	681 903,58	1 301 158,66
2	681 848,93	1 301 189,98
3	681 847,57	1 301 175,27
4	681 876,61	1 301 155,95
5	681 882,59	1 301 152,80
1	681 903,58	1 301 158,66
Площадь: S = 774 кв. м		
Участок 2		
6	681 908,14	1 301 158,07
7	681 903,58	1 301 158,66
8	681 882,59	1 301 152,80
9	681 906,54	1 301 140,16
6	681 908,14	1 301 158,07
Площадь: S = 244 кв. м		
Участок 3		
10	682 266,20	1 301 187,93
11	682 244,28	1 301 189,39
12	682 243,95	1 301 185,73
13	682 225,86	1 301 187,37
14	682 214,11	1 301 187,66
15	682 243,83	1 301 184,38
16	682 248,07	1 301 183,91
17	682 259,37	1 301 183,11
18	682 265,72	1 301 182,45
10	682 266,20	1 301 187,93
Площадь: S = 143 кв. м		
Участок 4		
19	682 462,93	1 301 124,82
20	682 374,09	1 301 155,96
21	682 405,54	1 301 141,03
22	682 448,07	1 301 128,97
23	682 461,27	1 301 120,15
19	682 462,93	1 301 124,82
Площадь: S = 213 кв. м		
Участок 5		
24	681 847,59	1 301 166,04
25	681 846,76	1 301 169,44
26	681 843,36	1 301 168,61
27	681 844,19	1 301 165,21
24	681 847,59	1 301 166,04
Площадь: S = 12 кв. м		
Участок 6		
28	681 846,59	1 301 170,12
29	681 845,76	1 301 173,52
30	681 842,36	1 301 172,69
31	681 843,19	1 301 169,29
28	681 846,59	1 301 170,12
Площадь: S = 12 кв. м		
Участок 7		
32	681 851,67	1 301 167,04
33	681 850,84	1 301 170,44
34	681 847,44	1 301 169,61
35	681 848,27	1 301 166,21

32	681 851,67	1 301 167,04
Площадь: S = 12 кв. м		
Участок 8		
36	681 818,08	1 301 185,76
37	681 815,12	1 301 187,64
38	681 813,25	1 301 184,68
39	681 816,20	1 301 182,81
36	681 818,08	1 301 185,76
Площадь: S = 12 кв. м		
Участок 9		
40	681 813,51	1 301 194,21
41	681 812,59	1 301 197,59
42	681 809,22	1 301 196,67
43	681 810,13	1 301 193,29
40	681 813,51	1 301 194,21
Площадь: S = 12 кв. м		
Участок 10		
44	681 817,56	1 301 195,31
45	681 816,65	1 301 198,69
46	681 813,27	1 301 197,77
47	681 814,19	1 301 194,39
44	681 817,56	1 301 195,31
Площадь: S = 12 кв. м		
Участок 11		
48	681 816,46	1 301 199,37
49	681 815,54	1 301 202,74
50	681 812,17	1 301 201,82
51	681 813,09	1 301 198,45
48	681 816,46	1 301 199,37
Площадь: S = 12 кв. м		
Участок 12		
52	681 787,11	1 301 202,07
53	681 784,16	1 301 203,95
54	681 782,28	1 301 200,99
55	681 785,23	1 301 199,12
52	681 787,11	1 301 202,07
Площадь: S = 12 кв. м		
Участок 13		
56	681 790,20	1 301 212,37
57	681 787,69	1 301 213,28
58	681 786,90	1 301 213,57
59	681 786,13	1 301 211,85
60	681 789,32	1 301 210,42
56	681 790,20	1 301 212,37
Площадь: S = 7 кв. м		
Участок 14		
61	681 763,30	1 301 217,92
62	681 760,35	1 301 219,80
63	681 758,47	1 301 216,85
64	681 761,43	1 301 214,97
61	681 763,30	1 301 217,92
Площадь: S = 12 кв. м		
Участок 15		
65	681 738,47	1 301 231,08
66	681 735,10	1 301 232,30
67	681 733,83	1 301 230,31

68	681 736,78	1 301 228,43
65	681 738,47	1 301 231,08
Площадь: S = 10 кв. м		
Участок 16		
69	681 224,83	1 301 405,25
70	681 221,34	1 301 405,59
71	681 221,01	1 301 402,10
72	681 224,49	1 301 401,77
69	681 224,83	1 301 405,25
Площадь: S = 12 кв. м		
Участок 17		
73	681 220,64	1 301 405,62
74	681 217,16	1 301 405,95
75	681 216,82	1 301 402,47
76	681 220,31	1 301 402,14
73	681 220,64	1 301 405,62
Площадь: S = 12 кв. м		
Участок 18		
77	680 658,86	1 301 429,01
78	680 655,39	1 301 429,51
79	680 654,90	1 301 426,04
80	680 658,36	1 301 425,55
77	680 658,86	1 301 429,01
Площадь: S = 12 кв. м		
Участок 19		
81	680 658,26	1 301 424,85
82	680 654,80	1 301 425,35
83	680 654,30	1 301 421,88
84	680 657,77	1 301 421,39
81	680 658,26	1 301 424,85
Площадь: S = 12 кв. м		
Участок 20		
85	680 653,17	1 301 415,56
86	680 649,70	1 301 416,06
87	680 649,21	1 301 412,60

88	680 652,67	1 301 412,10
85	680 653,17	1 301 415,56
Площадь: S = 12 кв. м		
Участок 21		
89	680 652,80	1 301 411,38
90	680 649,34	1 301 411,88
91	680 648,84	1 301 408,41
92	680 652,31	1 301 407,92
89	680 652,80	1 301 411,38
Площадь: S = 12 кв. м		
Участок 22		
93	684 171,15	1 300 823,76
94	684 168,17	1 300 824,97
95	684 134,47	1 300 827,89
96	684 132,89	1 300 830,00
97	684 126,66	1 300 830,98
98	684 114,51	1 300 833,31
99	684 105,08	1 300 829,96
100	684 104,94	1 300 829,75
101	684 139,47	1 300 824,47
93	684 171,15	1 300 823,76
Площадь: S = 192 кв. м		
Участок 23		
102	684 066,53	1 300 837,89
103	684 029,53	1 300 841,93
104	684 008,93	1 300 844,15
105	683 979,05	1 300 846,78
106	683 914,49	1 300 852,03
107	683 914,39	1 300 850,03
108	684 014,23	1 300 841,63
109	684 066,47	1 300 834,83
102	684 066,53	1 300 837,89
Площадь: S = 341 кв. м		
Площадь общая: S = 2107 кв. м		

В) Сведения о границах территории, применительно к которой осуществляется подготовка проекта межевания, содержащие перечень координат характерных точек таких границ в системе координат, используемой для ведения Единого государственного реестра недвижимости.

Каталог границ проекта межевания.

Номера точек	Координаты	
	X	Y
Участок 1		
1	681 903,58	1 301 158,66
2	681 848,93	1 301 189,98
3	681 847,57	1 301 175,27
4	681 876,61	1 301 155,95
5	681 882,59	1 301 152,80
1	681 903,58	1 301 158,66
Площадь: S = 774 кв. м		
Участок 2		
6	681 908,14	1 301 158,07
7	681 903,58	1 301 158,66
8	681 882,59	1 301 152,80
9	681 906,54	1 301 140,16
6	681 908,14	1 301 158,07
Площадь: S = 244 кв. м		
Участок 3		
10	682 266,20	1 301 187,93
11	682 244,28	1 301 189,39
12	682 243,95	1 301 185,73
13	682 225,86	1 301 187,37
14	682 214,11	1 301 187,66
15	682 243,83	1 301 184,38
16	682 248,07	1 301 183,91
17	682 259,37	1 301 183,11
18	682 265,72	1 301 182,45
10	682 266,20	1 301 187,93
Площадь: S = 143 кв. м		
Участок 4		
19	682 462,93	1 301 124,82
20	682 374,09	1 301 155,96
21	682 405,54	1 301 141,03
22	682 448,07	1 301 128,97
23	682 461,27	1 301 120,15
19	682 462,93	1 301 124,82
Площадь: S = 213 кв. м		
Участок 5		
24	681 847,59	1 301 166,04
25	681 846,76	1 301 169,44
26	681 843,36	1 301 168,61
27	681 844,19	1 301 165,21
24	681 847,59	1 301 166,04
Площадь: S = 12 кв. м		
Участок 6		
28	681 846,59	1 301 170,12
29	681 845,76	1 301 173,52
30	681 842,36	1 301 172,69
31	681 843,19	1 301 169,29
28	681 846,59	1 301 170,12
Площадь: S = 12 кв. м		
Участок 7		
32	681 851,67	1 301 167,04
33	681 850,84	1 301 170,44
34	681 847,44	1 301 169,61

35	681 848,27	1 301 166,21
32	681 851,67	1 301 167,04
Площадь: S = 12 кв. м		
Участок 8		
36	681 818,08	1 301 185,76
37	681 815,12	1 301 187,64
38	681 813,25	1 301 184,68
39	681 816,20	1 301 182,81
36	681 818,08	1 301 185,76
Площадь: S = 12 кв. м		

Начало на стр. 28.

66	681 735,10	1 301 232,30
67	681 733,83	1 301 230,31
68	681 736,78	1 301 228,43
65	681 738,47	1 301 231,08
Площадь: S = 10 кв. м		
Участок 16		
69	681 224,83	1 301 405,25
70	681 221,34	1 301 405,59
71	681 221,01	1 301 402,10
72	681 224,49	1 301 401,77
69	681 224,83	1 301 405,25
Площадь: S = 12 кв. м		
Участок 17		
73	681 220,64	1 301 405,62
74	681 217,16	1 301 405,95
75	681 216,82	1 301 402,47
76	681 220,31	1 301 402,14
73	681 220,64	1 301 405,62
Площадь: S = 12 кв. м		
Участок 18		
77	680 658,86	1 301 429,01
78	680 655,39	1 301 429,51
79	680 654,90	1 301 426,04
80	680 658,36	1 301 425,55
77	680 658,86	1 301 429,01
Площадь: S = 12 кв. м		
Участок 19		
81	680 658,26	1 301 424,85
82	680 654,80	1 301 425,35
83	680 654,30	1 301 421,88
84	680 657,77	1 301 421,39
81	680 658,26	1 301 424,85
Площадь: S = 12 кв. м		
Участок 20		
85	680 653,17	1 301 415,56
86	680 649,70	1 301 416,06

87	680 649,21	1 301 412,60
88	680 652,67	1 301 412,10
85	680 653,17	1 301 415,56
Площадь: S = 12 кв. м		
Участок 21		
89	680 652,80	1 301 411,38
90	680 649,34	1 301 411,88
91	680 648,84	1 301 408,41
92	680 652,31	1 301 407,92
89	680 652,80	1 301 411,38
Площадь: S = 12 кв. м		
Участок 22		
93	684 171,15	1 300 823,76
94	684 168,17	1 300 824,97
95	684 134,47	1 300 827,89
96	684 132,89	1 300 830,00
97	684 126,66	1 300 830,98
98	684 114,51	1 300 833,31
99	684 105,08	1 300 829,96
100	684 104,94	1 300 829,75
101	684 139,47	1 300 824,47
93	684 171,15	1 300 823,76
Площадь: S = 192 кв. м		
Участок 23		
102	684 066,53	1 300 837,89
103	684 029,53	1 300 841,93
104	684 008,93	1 300 844,15
105	683 979,05	1 300 846,78
106	683 914,49	1 300 852,03
107	683 914,39	1 300 850,03
108	684 014,23	1 300 841,63
109	684 066,47	1 300 834,83
102	684 066,53	1 300 837,89
Площадь: S = 341 кв. м		
Площадь общая: S = 2107 кв. м		

Г) Вид разрешенного использования образуемых земельных участков в соответствии с проектом планировки территории в случаях, предусмотренных настоящим кодексом.

Условный номер земельного участка	Наименование вида разрешенного использования земельного участка	Код вида
ЗУ1, ЗУ2, ЗУ3, ЗУ4, ЗУ5, ЗУ6, ЗУ7, ЗУ8, ЗУ9, ЗУ10, ЗУ11, ЗУ12, ЗУ13, ЗУ14, ЗУ15, ЗУ16, ЗУ17, ЗУ18, ЗУ19, ЗУ20, ЗУ21, ЗУ22, ЗУ23	Железнодорожный транспорт	7.1

Вид разрешенного использования образуемых частей земельных участков - железнодорожный транспорт - установлен в соответствии с классификатором видов разрешенного использования земельных участков, утвержденным приказом Федеральной службы государственной регистрации, кадастра и картографии (РОСРЕЕСТР) № П/0412 от 10 ноября 2020 г.

## АДМИНИСТРАЦИЯ ГОРОДА ЮЖНО-САХАЛИНСКА ПОСТАНОВЛЕНИЕ

от 17.09.2024 № 3074-па

### Об утверждении состава конкурсной комиссии по проведению открытых конкурсов по отбору управляющих организаций для управления многоквартирными домами

В соответствии с постановлением Правительства Российской Федерации от 06.02.2006 № 75 "О порядке проведения органом местного самоуправления открытого конкурса по отбору управляющей организации для управления многоквартирным домом", ст. 37 Устава городского округа "Город Южно-Сахалинск" администрация города Южно-Сахалинска **постановляет:**

1. Утвердить состав конкурсной комиссии по проведению открытых конкурсов по отбору управляющих организаций для управления многоквартирными домами сроком на два года (приложение).

2. Признать утратившими силу постановления администрации города Южно-Сахалинска от 28.06.2022 № 1475-па "Об утверждении состава конкурсной комиссии по проведению открытых конкурсов по отбору управляющих организаций для управления многоквартирными домами", от 02.12.2022 № 3012-па "О внесении изменений в состав конкурсной комиссии по проведению открытых конкурсов по отбору управляющих организаций для управления многоквартирными домами, утвержденной постановлением администрации города Южно-Сахалинска от 28.06.2022 № 1475-па", от 03.08.2023 № 2299-па "О внесении изменений в состав конкурсной комиссии по проведению открытых конкурсов по отбору управляющих организаций для управления многоквартирными домами, утвержденной постановлением администрации города Южно-Сахалинска от 28.06.2022 № 1475-па".

3. Разместить настоящее постановление на официальном сайте администрации города Южно-Сахалинска и опубликовать в газете "Южно-Сахалинск сегодня".

4. Контроль исполнения постановления администрации города Южно-Сахалинска возложить на директора Департамента городского хозяйства администрации города Южно-Сахалинска (Золотов Е.А.).

**Исполняющий обязанности мэра города Д.Ф. ХАЙБРИЕВ.**

Приложение

Утвержден постановлением администрации города Южно-Сахалинска от 17.09.2024 № 3074-па

#### Состав конкурсной комиссии по проведению открытых конкурсов по отбору управляющих организаций для управления многоквартирными домами

Председатель комиссии:  
Золотов Е.А. - директор Департамента городского хозяйства администрации города Южно-Сахалинска.

Заместитель председателя комиссии:  
Литейкина Е.В. - заместитель директора Департамента городского хозяйства администрации города Южно-Сахалинска.

Заместитель председателя комиссии:  
Матвеев Т.Г. - начальник отдела по работе с управляющими организациями Департамента городского хозяйства администрации города Южно-Сахалинска.

Секретарь комиссии:  
Иванишвили И.А. - ведущий советник отдела по работе с управляющими организациями Департамента городского хозяйства администрации города Южно-Сахалинска.

Члены комиссии:  
Вовк И.Л. - заместитель директора Департамента экономического развития аппарата администрации города Южно-Сахалинска.

Лазарев Д.Н. - заместитель директора Департамента городского хозяйства администрации города Южно-Сахалинска.

Четова И.И. - начальник отдела эксплуатации объектов жилищного фонда Департамента городского хозяйства администрации города Южно-Сахалинска.

Ширшова Е.В. - начальник тарифного регулирования и экономической деятельности муниципальных организаций Департамента экономического развития аппарата администрации города Южно-Сахалинска.

Адрова С.Я. (по согласованию) - депутат Городской Думы города Южно-Сахалинска.  
Замотаев С.В. (по согласованию) - депутат Городской Думы города Южно-Сахалинска.

## АДМИНИСТРАЦИЯ ГОРОДА ЮЖНО-САХАЛИНСКА ПОСТАНОВЛЕНИЕ

от 17.09.2024 № 3069-па

### О признании утратившим силу постановления администрации города Южно-Сахалинска от 10.09.2020 № 2639-па

#### "Об утверждении Правил возмещения вреда, причиняемого тяжеловесными транспортными средствами, при движении таких транспортных средств по дорогам местного значения городского округа "Город Южно-Сахалинск"

В соответствии со статьей 16 Федерального закона от 06.10.2003 № 131-ФЗ "Об общих принципах организации местного самоуправления в Российской Федерации", частью 9 статьи 31 Федерального закона от 08.11.2007 № 257-ФЗ "Об автомобильных дорогах и о дорожной деятельности в Российской Федерации и о внесении изменений в отдельные законодательные акты Российской Федерации", пунктом 5 статьи 1 Федерального закона от 28.04.2023 № 172-ФЗ "О внесении изменений в Федеральный закон "Об автомобильных дорогах и о дорожной деятельности в Российской Федерации и о внесении изменений в отдельные законодательные акты Российской Федерации", отдельными законодательными актами Российской Федерации и признании утратившим силу отдельных положений статьи 18 Федерального закона "Об организации дорожного движения в Российской Федерации и о внесении изменений в отдельные законодательные акты Российской Федерации", статьей 37 Устава городского округа "Город Южно-Сахалинск" администрация города Южно-Сахалинска **постановляет:**

1. Признать утратившим силу постановление администрации города Южно-Сахалинска от 10.09.2020 № 2639-па "Об утверждении Правил возмещения вреда, причиняемого тяжеловесными транспортными средствами, при движении таких транспортных средств по дорогам местного значения городского округа "Город Южно-Сахалинск".

2. Департаменту архитектуры и градостроительства города Южно-Сахалинска внести соответствующие изменения в пункт 25 раздела 12 программы комплексного развития транспортной инфраструктуры городского округа "Город Южно-Сахалинск" на 2023-2042 годы, утвержденной постановлением администрации города Южно-Сахалинска от 20.01.2023 № 163-па.

3. Опубликовать настоящее постановление в газете "Южно-Сахалинск сегодня" и разместить на официальном сайте администрации города Южно-Сахалинска.

4. Контроль исполнения постановления администрации города возложить на исполняющего обязанности директора Департамента дорожного хозяйства и благоустройства администрации города Южно-Сахалинска (Косьяк А.С.).

**Исполняющий обязанности мэра города Д.Ф. ХАЙБРИЕВ.**

## МИНИСТЕРСТВО ТРАНСПОРТА РОССИЙСКОЙ ФЕДЕРАЦИИ ФЕДЕРАЛЬНОЕ АГЕНТСТВО ЖЕЛЕЗНОДОРОЖНОГО ТРАНСПОРТА (РОСЖЕЛДОР) РАСПОРЯЖЕНИЕ

20 августа 2024 года

Москва

№ АБ-827-р

### Об утверждении документации по планировке территории (проект планировки территории и проект межевания территории) для объекта "Строительство развязки в районе остановочного пункта Луговое"

В соответствии со статьей 45 Градостроительного кодекса Российской Федерации, Федеральным законом от 31 июля 2020 г. № 254-ФЗ "Об особенностях регулирования отдельных отношений в целях модернизации и расширения магистральной инфраструктуры и о внесении изменений в отдельные законодательные акты Российской Федерации", постановлением Правительства Российской Федерации от 26 июля 2017 г. № 884 "Об утверждении Правил подготовки документации по планировке территории, подготовка которой осуществляется на основании решений уполномоченных федеральных органов исполнительной власти, и принятия уполномоченными федеральными органами исполнительной власти решений об утверждении документации по планировке территории для размещения объектов федерального значения и иных объектов капитального строительства, размещение которых планируется на территориях двух и более субъектов Российской Федерации", пунктом 5.3.17 Положения о Федеральном агентстве железнодорожного транспорта, утвержденного постановлением Правительства Российской Федерации от 30 июля 2004 г. № 397, на основании обращения Дирекции по строительству сетей связи - филиала ОАО РЖД (далее - ДКСС ОАО РЖД) от 15 августа 2024 г. № ИСХ-13496/ДКСС:

1. Утвердить прилагаемую документацию по планировке территории (проект планировки территории и проект межевания территории) для объекта "Строительство развязки в районе остановочного пункта Луговое" (далее - Документация по планировке территории).

2. Управлению земельно-имущественных отношений и правовой деятельности в течение семи рабочих дней со дня подписания настоящего распоряжения направить письменное уведомление в ДКСС ОАО РЖД об утверждении Документации по планировке территории.

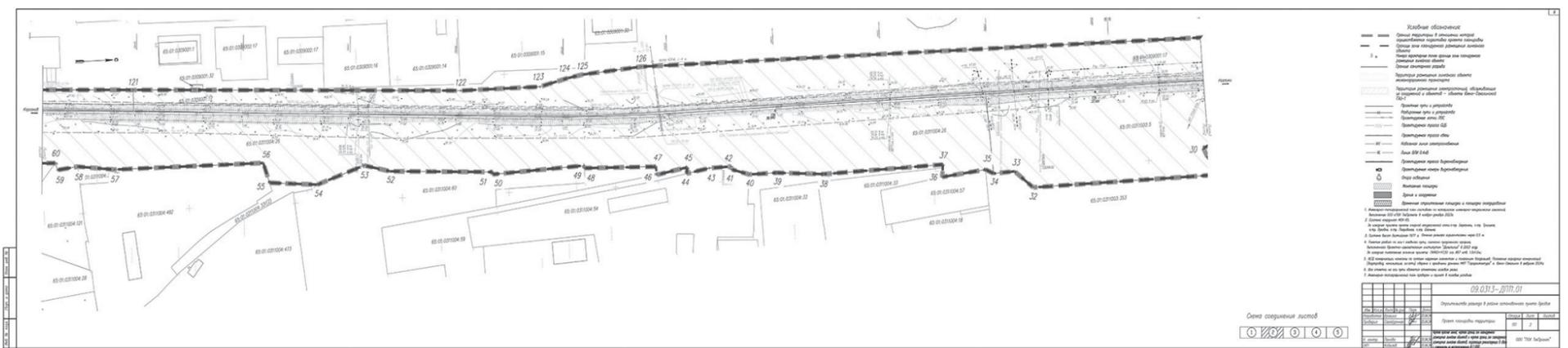
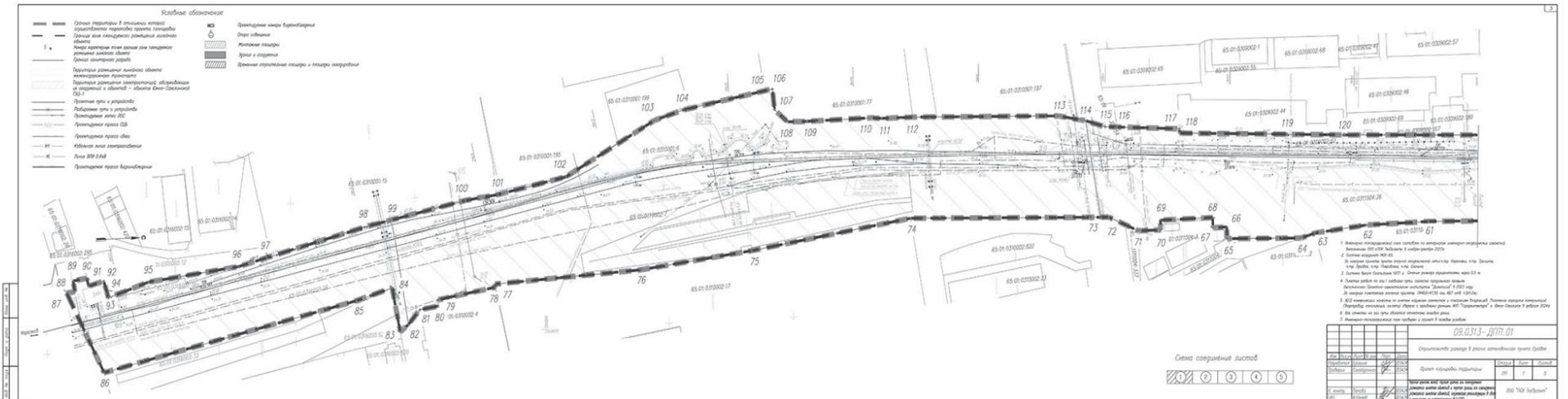
3. Управлению финансов, инвестиций и капитального строительства в течение пяти рабочих дней со дня подписания настоящего распоряжения направить в филиал ППК "Роскадастр" по Сахалинской области документ, содержащий сведения, подлежащие внесению в Единый государственный реестр недвижимости.

4. Управлению земельно-имущественных отношений и правовой деятельности в течение пяти рабочих дней со дня подписания настоящего распоряжения направить в Министерство архитектуры и градостроительства Сахалинской области утвержденную Документацию по планировке территории для размещения в государственной информационной системе обеспечения градостроительной деятельности.

5. Управлению земельно-имущественных отношений и правовой деятельности в течение семи рабочих дней со дня подписания настоящего распоряжения направить в администрацию муниципального образования "Городской округ "Город Южно-Сахалинск" утвержденную Документацию по планировке территории, а также выполнить комплекс мероприятий, связанных с принятием решения об утверждении Документации по планировке территории, в порядке, установленном законодательством Российской Федерации.

**Заместитель руководителя А.С. БАТЮК.**

Хабаровский проектно-изыскательский институт "Дальжелдорпроект" - филиал АО "Росжелдорпроект"  
**Строительство разъезда в районе остановочного пункта Луговое**  
ДОКУМЕНТАЦИЯ ПО ПЛАНИРОВКЕ ТЕРРИТОРИИ. ОСНОВНАЯ ЧАСТЬ ПРОЕКТА ПЛАНИРОВКИ ТЕРРИТОРИИ  
Раздел 1. Проект планировки территории. Графическая часть  
09.0313-ДПТ1  
2024



Начало на стр. 38.

Хабаровский проектно-изыскательский институт "Дальжелдорпроект" - филиал АО "Росжелдорпроект"

**Строительство разъезда в районе остановочного пункта Луговое**

ДОКУМЕНТАЦИЯ ПО ПЛАНИРОВКЕ ТЕРРИТОРИИ  
ОСНОВНАЯ ЧАСТЬ ПРОЕКТА ПЛАНИРОВКИ ТЕРРИТОРИИ  
Раздел 2. Положение о размещении линейных объектов  
09.0313-ДПТ2  
2024

А) Наименование, основные характеристики (категория, протяженность, проектная мощность, пропускная способность, грузонапряженность, интенсивность движения) и назначение планируемых для размещения линейных объектов, а также объектов, подлежащих реконструкции в связи с изменением их местоположения.

Наименование объекта: объект проектирования "Строительство разъезда в районе остановочного пункта Луговое".

Основные характеристики объекта.

Основные характеристики объекта приведены в таблице 1.1.

Таблица 1.1. Основные характеристики объекта

Показатель	Значение
Ширина колеи, мм	1520
Категория дороги (по СП 119.13330.2017)	IV
Тип и класс станции	разъезд 4-го класса
Род тяги	тепловозная
Расчетная скорость движения, км/час	
Пассажирские	80
Грузовые	60
Потребная пропускная способность, пар поездов/сутки	37
Полезная длина приемоотправочных путей, м	300
Основные показатели продольного профиля пути:	
Длина продольного профиля, м	650
Максимальный уклон, ‰	2,5
Использование максимального уклона, ‰	32,5
Минимальный радиус кривых в плане, м	370
Длина прямых участков, м	650
Длина кривых, м	-
Сумма углов поворота, °	-
Сумма преодолеваемых высот туда/обратно, м	0,54/0,00
Минимальная длина элемента профиля, м	200
Тип пути	
главные пути	Бесстыковой путь
прочие пути	Звеньевой путь
Типы и характеристика верхнего строения пути:	
Рельсы	Р65
Скрепления на прямых участках пути и кривых радиусом более 650 м на кривых радиусом 650 м и менее	ЖБР-65Ш ЖБР-65ПШМ
Шпалы	Железобетонные тип III
Эпюра шпал, шт./км	на прочих - 1440 приемоотправочный - 1840
Балласт	Щебень 2-й категории
Ширина плеча балластной призмы, м	
Главный путь	0,40
Приемоотправочные	0,35
Прочие	0,35
Стрелочные переводы	Р65 марки не круче 1/11, рельсовые элементы закаленные, новые. Брусья железобетонные, новые. Для пассажирского движения Р65 марки не круче 1/11
Система обслуживания стрелок и сигналов	ЭЦ
Укладка пути, км, всего	0,6245
В том числе звеньевой	В том числе звеньевой 0,6245
Укладка стрелочных переводов М1/11, комплект	3
Балластировка пути и стрелочных переводов щебеночным балластом, м <sup>3</sup>	2376

Площадь границы планируемого размещения - 398417 кв. м.  
Площадь образуемых участков - 16233 кв. м, в том числе:  
- 11986 кв. м - в постоянный отвод;  
- 4247 кв. м - установление публичного сервитута на период реконструкции (временный отвод).

Реконструкция объектов не приводит к изменению их основных характеристик (мощность, класс напряжения и пропускная способность) и осуществляется в основном в границах полосы отвода железной дороги.

Путевая часть.

Земляное полотно.

Проектные решения.

Проектирование земляного полотна на участке строительства разъезда Луговое Дальневосточной железной дороги выполнено в соответствии с требованиями СП 119.13330.2017, СП 238.1326000 для железнодорожных линий IV категории на основе материалов инженерно-геологических, инженерно-геодезических, инженерно-геологических изысканий.

Граница производства работ установлена с ПК 468+00.00 по ПК 474+50.00 общей протяженностью 650 м. На всем участке проектирования основная площадка расположена на насыпи высотой от 0,9 м до 1,5 м.

Приемо-отправочный путь устраивается рядом с существующим путем на общем земляном полотне и в одном с ним уровне.

Земляное полотно, располагаемое на насыпи, пристраиваемой к существующей, отсыпается скальным грунтом с коэффициентом фильтрации не ниже чем у грунтов существующего пути. С учетом высоты насыпи применяется щебенитый грунт с крупностью фракций не более 0,2 м для верхнего слоя насыпи глубиной от основной площадки до 0,5 м, для нижнего слоя насыпи глубиной от основной площадки свыше 0,5 м - не более 0,35 м.

При подготовке основания под насыпь предусмотрено рыхление верхнего слоя грунта существующего откоса на глубину 0,10-0,15 м.

Основная площадка земляного полотна, сооружаемая из раздробленных скальных слабовыветривающихся грунтов, проектируется горизонтальной.

Ширина земляного полотна на разъезде устанавливается в соответствии с проектируемым путевым развитием в зависимости от числа путей и ширины междупутий. Расстояние от оси проектируемого пути до бровки земляного полотна принято в соответствии с требованиями п. 6.5.6 и п. 6.5.3 СП238.1326000.2015 для железнодорожных линий IV категории при использовании скального грунта:  $6,2/2=3,1$  м.

Минимальное расстояние от оси пути до бровки в пределах стрелочных улиц (участки ПК 468+85- ПК 469+20 и ПК 472+63-ПК 472+98) - не менее 3,8 м.

Для обеспечения возможности работы строительной техники и уплотняющих машин ширина присыпаемой полки принята не менее 3,5 м. Крутизна откоса присыпаемой насыпи принята не круче существующего - 1:2.

На участках ПК 468+00-ПК 470+72 (поперечный профиль тип 2) и ПК 472+50-ПК 474+00 (поперечный профиль тип 2А) основная площадка размещена на слабом основании, представленном суглинком мягкопластичным (ИГЭ-8), глиной мягкопластичной (ИГЭ-11).

На участке ПК 470+72-ПК 472+50 (поперечный профиль тип 3) общим протяжением 178 м основание проектируемой насыпи высотой до 1,5 м представлено суглинком тугопластичным (ИГЭ-7).

Для насыпей на слабых и недостаточно прочных основаниях выполнена проверка устойчивости откосов насыпей и расчет толщины защитного слоя, определена величина осадок основания.

Высота насыпи на данных участках превышает величины толщины защитного слоя, поэтому вырезка слабых и недостаточно прочных грунтов основания не предусматривается.

По результатам выполненных расчетов предусмотрены мероприятия, обеспечивающие общую устойчивость земляного полотна и прочность его основной площадки: запас на осадку.

На участках врезки стрелочных переводов № 1 (ПК 468+85-ПК 469+20) и № 2 (ПК 473+23-ПК 473+97) в существующий главный путь предусмотрены работы по замене балласта с обеспечением толщины балластного слоя под стрелочными брусками не менее 40 см (поперечный профиль тип 1).

На участке ПК 468+29.35-ПК 470+92.50 слева по ходу пикетажа отсыпается площадка шириной 25 м для размещения проектируемых зданий и сооружений. На участке ПК 470+92.50-ПК 472+44.03 слева по ходу пикетажа предусматривается уширение основной площадки для размещения шумозащитного экрана.

Отметка верха присыпаемой бермы для размещения шумозащитного экрана определена исходя из высоты экрана 5 м и необходимым уровнем его возвышения над головкой рельса железнодорожного пути.

Согласно данным технического отчета по результатам инженерно-гидрометеорологических изысканий 09.0313-ИГМИ площадка проектирования расположена в зоне возможного подтопления насыпи. На участке возможного подтопления с ПК 471+74.93 по ПК 474+32.92 справа по ходу пикетажа запроектирована защитная берма. Проектируемая берма отсыпается из того же грунта, что и земляное полотно, одновременно с ним.

На остальном протяжении роль защитных берм выполняют отсыпанные площадки для размещения зданий и сооружений. Уровень площадок и бровки проектируемой бермы возвышается над расчетным уровнем воды более чем на 0,25 м.

Для обеспечения надежности конструкций земляного полотна предусматривается уплотнение до нормируемой плотности грунта в насыпях. Минимальные значения коэффициентов уплотнения при расчете требуемой плотности грунтов приняты по таблице 5.4 СП119.13330.2017 для железнодорожных линий IV категории:

- для верхнего слоя насыпи глубиной от основной площадки до 0,5 м - не менее 0,95;
- для нижнего слоя насыпи глубиной от основной площадки свыше 0,5 м с учетом размещения площадки на подтопленной в естественных условиях территории - 0,95.

Схема проектируемого водоотвода на участке строительства разъезда приведена на плане железнодорожного пути в графической части настоящего тома на чертеже 09.0313-ТКР2.Г.02.

К общему комплексу устройств по отводу поверхностных вод относятся:

- вертикальная планировка поверхности земляного полотна и балластной призмы;
- канавы;
- трубофильтры.

Верх земляного полотна планируется в соответствии с требованиями п. 3.1 СП32-104-98 "Проектирование земляного полотна железных дорог колеи 1520 мм": горизонтально - при дренирующих грунтах.

Основанию насыпи придается поперечный уклон в полевую сторону уклоном не менее 0,002.

Для организации очистки воды, поступающей с основной площадки железнодорожного полотна, запроектированы локальные очистные сооружения.

Отвод поверхностных вод с основной площадки, подлежащих очистке, осуществляется дренажными системами (трубофильтрами). Дренаж с применением полимерных труб состоит из непосредственно дренажного трубопровода, инспекционных (смотровых) колодцев и конструкций выпуска дренажа.

Трубопровод из полимерных труб укладывается в траншею на глубину до 2 м. Комплект дренажных труб включает в себя трубы с водоприемными отверстиями и соединительные муфты. Для исключения засорения трубы имеют оболочку из фильтровального материала.

Для обеспечения отвода поверхностных вод в дренажную систему с площадки, сложенной дренирующими грунтами, предусмотрена укладка геомембраны. Основание для укладки формируется уклоном 0,04 в сторону продольных водоотводов. Предусмотрена обратная засыпка песчано-щебеночной смесью фракции не более 40 мм над геомембраной для обеспечения сохранности материала согласно Рекомендациям по проектированию и монтажу листа полимерного "Техполимер". Выпуск воды осуществляется в локальные очистные сооружения (ЛОС).

Продольный уклон дренажа принят равным уклону пути, но не менее 3‰.

Для организации отвода поверхностных вод, поступающих к земляному полотну, запроектирована водоотводная канава № 1. Поперечное сечение назначено по расчетным расходам воды. Уклон по дну канавы принят минимально допустимым в особо трудных условиях 1‰ (п. 5.29 СП119.13330.2017) с учетом рельефа местности и отметки существующей водоотводной канавы, на продолжении которой устраивается проектируемая канава.

Загрязнение от проектируемых сооружений отсутствует. Вода из канавы выпускается в пониженные формы рельефа вне водоохраных зон. Выход канавы укреплен каменной наброской толщиной 40 см, крупность камня 15-20 см. В основании укрепления щебеночная подложка толщиной 10 см.

Для предохранения конструкций земляного полотна и водоотводных сооружений от разрушающего воздействия природных факторов в проекте предусмотрена их защита и укрепление.

Укрепление откосов насыпей из слабовыветривающихся скальных грунтов не предусматривается.

В соответствии с СП 238.1326000.2015 п. 6.11.1 укреплению подлежат:

- откосы и дно водоотводной канавы;
- выпуск водоотводных сооружений.

Согласно выполненным гидрологическим расчетам в качестве укрепительных сооружений применяется щебневание поверхностей откосов и дна водоотводной канавы щебнем фракции 40-70 мм слоем 0,30 м.

У выпуска водоотводной канавы № 1 устраивается отводящее выходное русло, укрепленное каменной наброской.

Верхнее строение пути.

Проектные решения.

Конструкции верхнего строения пути разработаны в соответствии с требованиями:

- СП119.13330.2017. Железные дороги колеи 1520 мм;
- СП267.1326000.2015. Инфраструктура железнодорожного транспорта. Общие требования;
- СП238.1326000.2015. "Железнодорожный путь";
- СП225.1326000.2014. Станционные здания, сооружения и устройства.

Основные параметры верхнего строения пути представлены в таблице 1.2, конструкции верхнего строения пути приведены в графической части настоящего тома на чертеже 09.0313-ТКР2.Г.11.



Таблица 1.2. Основные параметры верхнего строения пути

Элемент	Показатели		
	главный путь	приемоотправочные пути	прочие
Верхнее строение пути	бесстыковой	звеньевой <sup>1)</sup>	звеньевой
Рельсы	Р65	Р65	Р65
Шпалы	железобетонные	железобетонные	железобетонные
Число шпал на 1 км пути, шт.			
- на прямых и кривых радиусом 1200 м и более	1840 <sup>2)</sup>	1840	1440
- на кривых радиусом менее 1200 м	2000	2000	1440
Рельсовые скрепления	ЖБР-65Ш <sup>3)</sup> , ЖБР-65ПШМ <sup>4)</sup>	ЖБР-65Ш <sup>3)</sup> , ЖБР-65ПШМ <sup>4)</sup> с	ЖБР-65Ш <sup>3)</sup>
Балласт	щебень 2-й категории	щебень 2-й категории	щебень 2-й категории
Толщина щебеночного балласта под шпалой на пути с железобетонными шпалами, см	40	25	25
Ширина плеча балластной призмы поверху, м	0,40	0,35	0,35
Крутизна откосов балластной призмы	1:1,5	1:1,5	1:1,5
Стрелочные переводы	Р65 марки не круче 1/11, рельсовые элементы закаленные, новые. Брусья железобетонные, новые	для пассажирского движения Р65 марки не круче 1/11	

<sup>1)</sup> В соответствии с п. 9 Задания на проектирование;  
<sup>2)</sup> существующая эюра;  
<sup>3)</sup> скрепление ЖБР-65Ш предусматривается на прямых участках пути и кривых радиусом более 650 м;  
<sup>4)</sup> скрепление ЖБР-65ПШМ предусматривается при устройстве верхнего строения пути на кривых радиусом 650 м и менее

Промежуточное рельсовое скрепление для железобетонных шпал - бесподкладочное рельсовое скрепление ЖБР-65Ш, предназначенное для использования в бесстыковом и звеньевом пути с рельсами типа Р65 и железобетонными шпалами без ограничения по радиусам кривых и грузонапряженности, в регионах с годовыми амплитудами температуры рельсов до 121 °С.

Промежуточные рельсовые скрепления должны соответствовать требованиям ГОСТ 32698.

При укладке железобетонных шпал на звеньевом пути стыкование рельсов между собой производится с помощью шестидырных накладок и болтов с пружинными шайбами.

На участках пути, где стыкуются разнотипные рельсы, а также однотипные рельсы, имеющие различный вертикальный износ, применяются переходные стыки рельсов по Альбому элементов и конструкций верхнего строения пути (от 19.12.2011 ОАО РЖД).

Изолирующие стыки рельсов применяются в конструкции пути для обеспечения работы устройств автоблокировки и электрической централизации.

В настоящей проектной документации предусмотрены сборные изолирующие стыки с укладкой уравнивательных рельсов.

Балласт - вид и конструкция балластной призмы приняты в соответствии с таблицей 1 п. 5.1 СП238.1326000.2015 и Альбомом элементов и конструкций верхнего строения железнодорожного пути (ОАО РЖД).

Конструкция и размеры балластной призмы главного пути должны соответствовать следующим требованиям:

- фракция щебня - от 30 до 60 мм;
- толщина слоя балласта под железобетонной шпалой или железобетонным брусом (в кривых по внутренней нити без учета подбалластной подушки) - 0,4 м;
- ширина плеча призмы - 0,45 м;
- крутизна откосов - 1:1,5.

Поверхность балластной призмы запроектирована в одном уровне с верхом средней части железобетонных шпал.

Толщина балластного слоя под переводными брусками и шпалами на стрелочных переводах на главных путях принята такой же, как и на прилегающем главном железнодорожном пути.

На поперечных профилях щебеночной призмы размеры даны для плотного сложения балластных материалов. При укладке щебня вновь толщина его под шпалой увеличивается для компенсации осадки на 20% проектной толщины при размерах части щебня 25-70 мм и на 15% при размерах частиц 40-70 мм.

Искусственные сооружения.

На участке размещения разъезда Луговое искусственных сооружений нет.

Б) Перечень субъектов Российской Федерации, перечень муниципальных районов, городских округов в составе субъектов Российской Федерации, перечень поселений, населенных пунктов, внутригородских территорий городов федерального значения, на территориях которых устанавливаются зоны планируемого размещения линейных объектов.

В административном отношении участок проектирования находится на территории города Южно-Сахалинска Сахалинской области.

В) Перечень координат характерных точек границ зон планируемого размещения линейных объектов.

Система координат: местная МСК-65.

Номера точек	Координаты	
	X	Y
Участок 1		
1	693 938,27	1 300 625,18
2	693 831,22	1 300 600,76
3	693 744,40	1 300 578,57
4	693 658,42	1 300 556,60
5	693 598,41	1 300 546,62
6	693 515,41	1 300 538,65
7	693 082,75	1 300 540,60
8	693 049,23	1 300 548,25
9	693 049,36	1 300 544,03
10	692 727,82	1 300 548,87
11	692 222,08	1 300 556,98
12	691 995,76	1 300 548,78
13	691 752,16	1 300 551,44
14	691 670,21	1 300 550,39
15	691 661,00	1 300 539,75
16	691 635,20	1 300 540,03
17	691 624,21	1 300 550,20
18	691 568,64	1 300 552,59
19	691 391,44	1 300 554,89
20	691 132,04	1 300 560,24
21	691 156,38	1 300 570,89
22	691 162,37	1 300 590,77
23	691 143,42	1 300 582,47

24	691 092,41	1 300 557,49
25	691 058,91	1 300 558,04
26	690 792,45	1 300 557,32
27	690 784,18	1 300 559,03
28	690 767,40	1 300 555,23
29	690 433,47	1 300 554,76
30	690 351,68	1 300 591,85
31	690 362,40	1 300 614,85
32	690 190,83	1 300 617,82
33	690 174,06	1 300 603,43
34	690 154,32	1 300 604,37
35	690 146,92	1 300 600,72
36	690 106,12	1 300 605,13
37	690 107,25	1 300 594,67
38	689 995,12	1 300 597,70
39	689 951,31	1 300 594,56
40	689 925,72	1 300 594,89
41	689 909,41	1 300 589,90
42	689 908,91	1 300 587,40
43	689 888,41	1 300 587,80
44	689 867,15	1 300 591,48
45	689 867,69	1 300 586,21
46	689 839,23	1 300 591,27
47	689 838,41	1 300 584,32
48	689 771,41	1 300 582,54
49	689 771,42	1 300 580,38

50	689 685,41	1 300 583,97
51	689 685,41	1 300 581,97
52	689 589,41	1 300 577,01
53	689 565,41	1 300 571,02
54	689 520,89	1 300 585,27
55	689 476,31	1 300 581,69
56	689 471,10	1 300 564,65
57	689 331,70	1 300 564,00
58	689 297,40	1 300 559,91
59	689 278,40	1 300 561,91
60	689 276,40	1 300 556,01
61	689 212,20	1 300 553,84
62	689 162,20	1 300 554,15
63	689 120,70	1 300 558,17
64	689 109,40	1 300 561,23
65	689 050,30	1 300 558,99
66	689 050,30	1 300 550,49
67	689 039,30	1 300 550,70
68	689 039,29	1 300 543,20
69	688 997,29	1 300 543,21
70	688 997,30	1 300 550,21
71	688 979,30	1 300 550,12
72	688 956,05	1 300 539,15
73	688 949,52	1 300 538,93
74	688 796,89	1 300 532,78
75	688 668,40	1 300 550,52
76	688 578,90	1 300 560,36
77	688 461,60	1 300 565,40
78	688 461,60	1 300 567,70
79	688 415,50	1 300 574,71
80	688 415,00	1 300 579,31
81	688 400,30	1 300 581,22
82	688 390,70	1 300 591,55
83	688 383,91	1 300 596,52
84	688 378,80	1 300 564,42
85	688 349,70	1 300 572,43
86	688 145,02	1 300 615,41
87	688 117,70	1 300 556,51
88	688 124,20	1 300 555,71
89	688 123,19	1 300 547,91
90	688 134,19	1 300 546,41
91	688 135,37	1 300 552,23
92	688 147,79	1 300 549,11
93	688 150,84	1 300 561,23
94	688 150,89	1 300 561,43
95	688 183,39	1 300 551,49
96	688 256,39	1 300 543,47
97	688 279,28	1 300 538,04
98	688 358,65	1 300 519,51
99	688 380,07	1 300 515,39
100	688 440,33	1 300 503,81
101	688 466,58	1 300 500,76
102	688 521,88	1 300 490,34
103	688 594,58	1 300 452,71
104	688 617,77	1 300 446,26
105	688 686,57	1 300 434,85
106	688 690,36	1 300 434,32
107	688 691,36	1 300 449,32
108	688 701,47	1 300 458,58
109	688 717,06	1 300 458,91
110	688 768,66	1 300 458,69

111	688 776,96	1 300 459,49
112	688 801,96	1 300 459,68
113	688 918,85	1 300 464,06
114	688 940,67	1 300 468,56
115	688 955,92	1 300 473,53
116	688 965,37	1 300 474,22
117	689 015,37	1 300 477,76
118	689 015,37	1 300 480,90
119	689 101,17	1 300 485,57
120	689 147,68	1 300 488,16
121	689 352,14	1 300 497,47
122	689 658,73	1 300 511,88
123	689 733,03	1 300 511,93
124	689 759,21	1 300 505,85
125	689 773,36	1 300 503,43
126	689 828,54	1 300 499,28
127	690 746,68	1 300 497,51
128	690 791,96	1 300 500,01
129	691 436,79	1 300 505,03
130	691 546,46	1 300 506,33
131	691 551,09	1 300 493,30
132	691 558,69	1 300 493,22
133	691 598,05	1 300 492,82
134	691 610,04	1 300 479,76
135	691 664,03	1 300 478,45
136	691 666,39	1 300 467,95
137	691 703,97	1 300 468,32
138	691 714,81	1 300 466,16
139	691 714,78	1 300 463,86
140	691 744,25	1 300 463,36
141	691 751,68	1 300 458,76
142	691 755,97	1 300 449,43
143	691 766,65	1 300 454,34
144	691 766,56	1 300 464,49
145	691 772,65	1 300 464,49
146	691 772,65	1 300 466,93
147	691 784,84	1 300 466,93
148	691 789,29	1 300 467,22
149	691 804,38	1 300 468,13
150	691 886,41	1 300 467,47
151	691 886,41	1 300 474,62
152	691 955,25	1 300 473,81
153	691 955,37	1 300 497,66
154	691 960,36	1 300 497,67
155	692 190,54	1 300 498,42
156	692 190,57	1 300 504,60
157	692 281,19	1 300 503,58
158	692 378,28	1 300 485,63
159	692 651,20	1 300 483,03
160	692 751,49	1 300 482,12
161	692 851,53	1 300 481,29
162	693 107,97	1 300 478,86
163	693 351,13	1 300 476,38
164	693 515,98	1 300 478,01
165	693 553,37	1 300 480,75
166	693 655,11	1 300 494,35
167	693 763,20	1 300 518,79
168	693 949,87	1 300 566,93
1	693 938,27	1 300 625,18

Площадь: S = 398417 кв. м

Площадь общая: S = 398417 кв. м

Г) Перечень координат характерных точек границ зон планируемого размещения линейных объектов, подлежащих реконструкции в связи с изменением их местоположения. Зоны, подлежащие реконструкции в связи с изменением их местоположения, отсутствуют.

Д) Предельные параметры разрешенного строительства, реконструкции объектов капитального строительства, входящих в состав линейных объектов в границах зон их планируемого размещения.

Предельные параметры разрешенного строительства, реконструкции объектов капитального строительства не устанавливаются для планируемого размещения линейного объекта капитального строительства "Строительство разъезда в районе останочного пункта Луговое" в соответствии со статьей 36, п. 4 "Градостроительного кодекса Российской Федерации" от 29.12.2004 № 190-ФЗ.

Согласно ст. 36 Градостроительного кодекса РФ действие градостроительного регламента не распространяется на земельные участки, предназначенные для размещения линейных объектов и (или) занятые линейными объектами.

Таким образом, для планируемого к размещению объекта капитального строительства отсутствует градостроительный регламент. Вследствие этого предельное количество этажей и (или) предельная высота объектов капитального строительства, максимальный процент застройки для земельного участка, предназначенного для размещения линейного объекта, в проекте планировки территории не приведены.

Линии, обозначающие минимальные отступы построек от границ земельных участков, приняты на расстоянии 0,00 м - со стороны объектов железнодорожного транспорта, и в графической части документации по планировке территории не отображаются.

Соответственно предельное количество этажей и (или) предельная высота объектов капитального строительства, максимальный процент застройки и минимальные отступы от границ земельных участков не установлены.

Е) Информация о необходимости осуществления мероприятий по защите сохраняемых объектов капитального строительства (здание, строение, сооружение, объекты, строительство которых не завершено), существующих и строящихся на момент подготовки проекта планировки территории, а также объектов капитального строительства, планируемых к строительству в соответствии с ранее утвержденной документацией по планировке территории, от возможного негативного воздействия в связи с размещением линейных объектов.

Все работы по сооружению земляного полотна производятся при техническом надзоре и инструментальным наблюдением за состоянием существующего пути. При необходимости должны быть выполнены работы по приведению пути в должное состояние.

Перед началом работ по переустройству инженерных сетей необходимо уточнить местоположение подземных сооружений и получить письменное разрешение на производство работ. Работы в охранных зонах подземных сооружений должны производиться без применения механизмов с обязательным присутствием заинтересованных организаций (ПЧ. ЭЧ. ШЧ. РЦС).

Начало на стр. 38.

Производство работ в охранной зоне действующих коммуникаций разрешается производить только при наличии проекта производства работ, согласованного с причастными службами и владельцами коммуникаций.

Производство работ должно быть увязано с работой действующих объектов. Должны быть предусмотрены меры, обеспечивающие безопасное проведение работ, и полностью устранена возможность возникновения аварийных ситуаций.

Проезд строительной техники над действующими подземными коммуникациями допускается только по специально оборудованным проездам в местах, согласованных с эксплуатирующей организацией.

Ж) Информация о необходимости осуществления мероприятий по сохранению объектов культурного наследия от возможного негативного воздействия в связи с размещением линейных объектов.

Согласно информации Государственной инспекции по охране объектов культурного наследия Сахалинской области (письмо № Исх-3.42-902/23 от 29.11.2023) объекты культурного наследия федерального, регионального и местного значения, включенные в Единый государственный реестр памятников истории и культуры народов РФ, выявленные объекты, обладающие признаками объектов культурного наследия, на земельном участке, на территории проектируемого объекта отсутствуют (приложение В).

В связи с отсутствием объектов культурного наследия в границах территории, в которой осуществляется разработка проекта планировки территории, "Схема границ территории объектов культурного наследия" не разрабатывается.

З) Информация о необходимости осуществления мероприятий по охране окружающей среды.

К землям особо охраняемых территорий относятся земли, которые имеют особое природоохранное, научное, историко-культурное, эстетическое, рекреационное, оздоровительное и иное ценное значение, которые изъяты в соответствии с постановлениями федеральных органов государственной власти, органов государственной власти субъектов Российской Федерации или решениями органов местного самоуправления полностью или частично из хозяйственного использования и оборота и для которых установлен особый правовой режим (ст. 94 Земельного кодекса РФ).

К землям особо охраняемых территорий относятся земли:

- 1) особо охраняемых природных территорий;
- 2) природоохранного назначения;
- 3) рекреационного назначения;
- 4) историко-культурного назначения;
- 5) особо ценные земли.

Особо охраняемые природные территории предназначены для сохранения типичных и уникальных природных ландшафтов, разнообразия животного и растительного мира, охраны природного и культурного наследия. Территория ООПТ - это территория с жестким режимом регулирования хозяйственной деятельности.

В соответствии с Федеральным законом от 07.05.2001 № 49-ФЗ "О территориях традиционного природопользования коренных малочисленных народов Севера, Сибири и Дальнего Востока Российской Федерации" территории традиционного природопользования - особо охраняемые территории, образованные для ведения традиционного природопользования и традиционного образа жизни коренными малочисленными народами Севера, Сибири и Дальнего Востока Российской Федерации.

Целями настоящего Федерального закона являются:

- защита исконной среды обитания и традиционного образа жизни малочисленных народов;
- сохранение и развитие самобытной культуры малочисленных народов;
- сохранение на территориях традиционного природопользования биологического разнообразия.

Согласно данным Министерства природных ресурсов и экологии РФ (письмо Министерства природных ресурсов и экологии Российской Федерации от 30.04.2020 № 15-47/10213), также согласно перечню муниципальных образований субъектов Российской Федерации, в границах которых имеются ООПТ федерального значения, а также территории, зарезервированные под создание новых ООПТ федерального значения, размещенному на сайте Минприроды России ([http://www.mnr.gov.ru/docs/dokumenty\\_po\\_voprosam\\_oopt\\_o\\_predostavlenii\\_informatsii\\_o\\_nalichii\\_otstutstvii\\_oopt\\_dlya\\_inzhenerno\\_ekologicheskikh\\_izyskaniy](http://www.mnr.gov.ru/docs/dokumenty_po_voprosam_oopt_o_predostavlenii_informatsii_o_nalichii_otstutstvii_oopt_dlya_inzhenerno_ekologicheskikh_izyskaniy)), в г.о. Южно-Сахалинска расположено одно ООПТ федерального значения - Дендрологический парк и ботанический сад (приложение Е).

Согласно информации Агентства лесного и охотничьего хозяйства Сахалинской области (письмо № 3.28-7636/23 от 29.12.2023) участок изысканий расположен за границами особо охраняемых природных территорий регионального значения Сахалинской области и их охранных зон, создание новых ООПТ не планируется (приложение Е).

Согласно информации администрации губернатора и правительства Сахалинской области (отдел по работе с коренными малочисленными народами Севера) письмом № Исх.-2.28-465/23-Вн от 04.12.2023 сообщено, что в районе проектируемого объекта территории традиционного природопользования и традиционной хозяйственной деятельности коренных малочисленных народов Севера Сахалинской области отсутствуют (приложение Е).

Согласно письму администрации города Южно-Сахалинска № 035-13150-23/адм001/ОСиО от 26.12.2023 (приложение Е) в районе проектирования объекта особо охраняемые природные территории местного значения, а также их охранные зоны отсутствуют.

Источники загрязнений.

Согласно письму № 3.32-1208/23 от 07.12.2023 Агентства ветеринарии и племенного животноводства Сахалинской области (приложение Г) в районе нахождения объекта "Строительство разезда в районе остановочного пункта Луговое" Дальневосточной железной дороги (Сахалинская область, г. ЮжноСахалинск, Южно-Сахалинская дистанция пути ПЧ-32, км 43 - км 48 линии Корсаков - Ноглики, Дальневосточной железной дороги, станция Луговое) и в прилегающей зоне в радиусе 1000 м от границ объекта отсутствуют зарегистрированные в агентстве сибиреязвенные захоронения, скотомогильники и биотермические ямы, "морозные поля" и другие места захоронения трупов животных.

Сельскохозяйственные угодья.

Согласно информации Министерства сельского хозяйства и торговли Сахалинской области № Исх-3.37-3716/23 от 30.11.2023 (приложение Д) для получения сведений о наличии/отсутствии особо ценных земель на обозначенных территориях и информации о возможности их использования необходимо обратиться в Министерство имущественных и земельных отношений Сахалинской области.

Согласно информации департамента мелиорации Министерства сельского хозяйства РФ № 823 от 28.11.2023 мелиорированные земли, мелиоративные системы и прочие виды мелиорации отсутствуют.

Приаэродромные территории.

Согласно информации Дальневосточного МТУ Росавиации № Исх-9321/03/ДВМТУ от 30.11.2023 (приложение Г) на территории Сахалинской области приаэродромные территории (ПАТ) аэродромов гражданской авиации установлены. В Единый государственный реестр недвижимости сведения о ПАТ как о зоне с особыми условиями использования территории внесены. В Росреестр сделан запрос от 11.01.2024 о наличии ПАТ на территории Сахалинской области. Сведения получены и учтены в технической документации.

Иные зоны с особыми условиями использования территории.

Зона с особым условием использования территории водоводов Южно-Сахалинской ТЭЦ-1 ОАО "Сахалинэнерго" (ЗООИТ 65:01-6.61).

Зона санитарной охраны водозабора подземных вод участка недр "Луговое-Центральный". Третий пояс (ЗООИТ 65:01-6.545).

Санитарно-защитная зона золоотвала первой очереди строительства ОП "Южно-Сахалинская ТЭЦ-1" (ЗООИТ 65:01-6.201).

Четвертая подзона приаэродромной территории аэродрома Южно-Сахалинск (Хомутово), часть 11 (сектор 11) (ЗООИТ 65:01-6.402).

Свалки, полигоны ТКО.

Согласно информации администрации (письмо № 010-13145-23/адм-09 от 21.12.2023) на территории ГО "Город Южно-Сахалинск" расположены действующие полигоны ТКО:

- полигон ТКО "Известковый", расположенный на земельном участке с кадастровым номером 65:02:0000046:772 (юго-западнее карьера "Известковый"). Номер в ГРОПО 65-00057-3-00528-120821, приказ РПН от 12.08.2021 № 528;

- городской полигон ТКО, расположенный в западной части города по ул. Лермонтова, на земельных участках с кадастровыми номерами 65:01:0202006:2 и 65:01:0203001:2;

- гарантирующей организацией для централизованных систем водоотведения (хозяйственно-бытового назначения), расположенных в г. Южно-Сахалинске, является ООО "РЕК-Сахалин", расположенное по адресу: г. Южно-Сахалинск, ул. Крюкова, 38.

Округа санитарной охраны.

Согласно информации Министерства здравоохранения Сахалинской области (письмо № Исх-3.13-6220/23 от 30.11.2023) на территории МО "ГО "Город Южно-Сахалинск" располагается курорт "Синегорские минеральные воды", границы и режим округов санитарной охраны которого установлены постановлением Совета министров РСФСР от 25.01.1985 № 38 (приложение И).

Водно-болотные угодья.

Согласно информации Агентства лесного и охотничьего хозяйства Сахалинской области (письмо № 3.28-7636/23 от 29.12.2023) водно-болотные угодья, включенные в список находящихся на территории Российской Федерации водно-болотных угодий, имеющих международное значение главным образом в качестве мест обитаний водоплавающих птиц, утвержденный постановлением Правительства Российской Федерации от 13.09.1994 № 1050 "О мерах по обеспечению выполнения обязательств российской стороны, вытекающих из конвенции о водно-болотных угодьях, имеющих международное значение главным образом в качестве местообитаний водоплавающих птиц, от 2 февраля 1971 г.", на территории Сахалинской области отсутствуют.

Согласно письму администрации города Южно-Сахалинска (письмо № 035-14388-23/адм-0001/ОСиО от 26.01.2024) в районе проектируемого объекта защитные леса, в том числе городские леса и особо защитные участки лесов, расположенные на землях населенных пунктов, отсутствуют (приложение Ж).

И) Информация о необходимости осуществления мероприятий по защите территории от чрезвычайных ситуаций природного и техногенного характера, в том числе по обеспечению пожарной безопасности и гражданской обороне.

На проектируемом объекте отсутствуют производства (технологическое оборудование), аварии на которых могут привести к возникновению чрезвычайной ситуации техногенного характера, как на территории проектируемого объекта, так и за его пределами.

Источником возможных чрезвычайных ситуаций на проектируемом объекте могут быть строительные конструкции (при обрушении) и поезда, аварии которых могут привести к возникновению чрезвычайных ситуаций техногенного характера.

По железной дороге могут перевозиться аварийно-химически опасные вещества, горюче-смазочные вещества, сжиженные углеводородные газы, при разливе которых возможно образование зон опасного химического заражения, зон разрушения и пожаров, в которые может попасть проектируемый объект.

Характеристики опасных грузов, перевозимых железнодорожным транспортом

Вид опасного груза	Наименование	Объем транспортировки, м <sup>3</sup>	Вид поражающего фактора при аварии
АХОВ	Аммиак	75,5-161,5	Токсическое воздействие
	Хлор	46,0	Токсическое воздействие
ГСМ	Дизельное топливо	73,1-159,0	Тепловое воздействие
СУГ	Пропан	50,0-54,0	Тепловое воздействие, ударная волна

Аварии транспортных средств с АХОВ.

Прогнозирование масштабов заражения АХОВ осуществлялось в соответствии с приложением Б СП 165.1325800. Методика прогнозирования масштабов заражения сильнодействующими ядовитыми веществами при авариях (разрушениях) на химических опасных объектах и транспорте.

Емкости, содержащие АХОВ, при авариях разрушаются полностью. Толщина h слоя жидкости для АХОВ, разлившись свободно на подстилающей поверхности, принимается равной 0,05 м по всей площади разлива.

Предельное время пребывания людей в зоне заражения и продолжительность сохранения неизменными метеорологических условий (степени вертикальной устойчивости атмосферы, направления и скорости ветра) составляет 4 ч.

Сценарий аварии: разрушение оборудования с АХОВ -> выброс газовой фазы АХОВ, образование пролива АХОВ с последующим испарением -> образование токсичного облака -> распространение токсического облака -> интоксикация людей.

При авариях на цистернах с АХОВ поражающие факторы охватывают всю территорию объекта.

Аварии транспортных средств с ГСМ.

При транспортировке ГСМ ж/д транспортом возможно возникновение чрезвычайных ситуаций - пожар разлития ГСМ.

Сценарий аварии: разгерметизация оборудования -> выброс пожароопасного вещества и его растекание -> воспламенение пролива при условии наличия источника инициирования -> пожар разлития -> термическое воздействие на людей и соседнее оборудование.

Аварии транспортных средств с СУГ.

Предполагается, что при разгерметизации цистерны (ж/д цистерны) сжиженный газ, перевозившийся в цистерне и превратившийся в топливо-воздушную смесь (ТВС), испаряется. Воспламенение облака может привести к возникновению взрывного режима его превращения или к образованию огненного шара.

Принято, что в случае разгерметизации цистерны испаряется практически вся масса СУГ, перевозившаяся в цистерне.

Известно, что независимо от характера разгерметизации образующееся облако ТВС в 20% случаев рассеивается. В остальных случаях происходит воспламенение облака, при этом разгерметизация цистерны с равной вероятностью приводит к взрывному превращению облака или образованию огненного шара.

Сценарий аварии 1. Образование огненного шара.

Разгерметизация оборудования (катастрофическое разрушение) -> образование огненного шара.

Сценарий аварии 2. Сгорание с развитием избыточного давления.

Разгерметизация оборудования -> выброс СУГ -> испарение ЖФ + образование топливно-воздушного облака (ТВС) на открытом пространстве -> воспламенение топливно-воздушного облака -> дефлаграция топливно-воздушного облака.

Сценарий аварии 3. Горение пролива.

Разгерметизация оборудования -> выброс СУГ -> воспламенение пролива.

Сценарий 1.

При аварии на цистерне "Огненный шар" территория проектирования останется незатронутой.

При аварии на ж/д цистерне "Огненный шар" территория проектирования не попадает в зону действия теплового воздействия.

Сценарий 2.

Исходные данные:

вид горючего вещества, содержащегося в облаке - газ, пропан; концентрация горючего вещества в смеси, кг/м<sup>3</sup> - 0,14;  
скорость звука в воздухе принимается равной 340 м/с;  
информация о степени загроможденности окружающего пространства - сильно загроможденное пространство.

При аварии на цистерне взрыв ТВС - территория проектирования попадает в зону действия разрушения оконных проемов.

При аварии на ж/д цистерне взрыв ТВС - территория проектирования не попадает в зону действия ударной волны.

Сценарий 3.

Площадь разлива СУГ определяем:

при отсутствии данных площадь разлива нефтепродуктов  $S_p$  (м<sup>2</sup>) можно приближенно оценить по следующей формуле:

$$S_p = K_p \cdot M_0, \text{ где}$$

$M_0$  - масса пролитого продукта, т;  
 $K_p$  - коэффициент разлива, равный 8 м<sup>2</sup>/т.

При авариях на цистерне и ж/д цистерне с СУГ поражающие факторы не затрагивают территорию проектирования.

Наиболее опасными авариями на рядом расположенных объектах являются аварии с АХОВ. Они полностью охватывают территорию проектирования.

Мероприятия, направленные на уменьшение риска чрезвычайных ситуаций на проектируемом объекте.

Все проектные решения выполнены в соответствии с ГОСТ 9238-2013 "Габариты железнодорожного подвижного состава и приближения строений".

На территории станции предусмотрены освещение в темное время суток в соответствии с ОСТ 32.120-98, поездная, маневровая и громкоговорящая связь для передачи информации о движении поездов.

Водоотводные устройства на станциях (водоотводные лотки) в междупутьях и в местах перехода людей закрыты крышками.

Снижение количества ЧС и их последствий на территории объекта обеспечивается мероприятиями, организуемыми соответствующими подразделениями организаций, осуществляющих перевозку опасных грузов автотранспортом:

- своевременным проведением регламентных работ эксплуатирующей организацией согласно разработанных планов работ;
- проведением плановых испытаний и систематической проверкой;
- исправности емкостей, предназначенных для хранения горючих жидкостей (ГЖ);
- обнаружением и локализацией источника аварии;
- применением для локализации и ликвидации последствий аварии специальной техники.

Технические решения по снижению последствий данных аварий с разгерметизацией ж/д цистерн могут касаться принятия общих мер по ликвидации негативных последствий, осуществляемых противопожарной службой местных муниципальных сил. При этом основными техническими решениями по защите территории могут явиться:

- поддержание территории в противопожарном состоянии;
- оборудование противопожарных постов (щитов) и их содержание в укомплектованном виде;
- поддержание в противопожарном состоянии сооружений.

Решения по предотвращению постороннего вмешательства в деятельность объекта (по системам физической защиты и охраны объекта).

Пропускной и внутриобъектовый режим в здании поста ЭЦ осуществляется в соответствии с приказом ОАО РЖД от 14 января 2013 г. № 3 "Об утверждении положения об организации пропускного и внутриобъектового режима на объектах ОАО РЖД и приле-

гающих к ним территориях" и Инструкцией о пропускном и внутриобъектовом режиме на объекте транспортной инфраструктуры - железнодорожной станции Луговое.

Проектом предусмотрено оснащение поста ЭЦ инженерно-техническими средствами обеспечения транспортной безопасности.

Предусмотрено установить видеокamеры.

На входе на пост ЭЦ установить систему контроля управления доступом, охранную сигнализацию.

Мероприятия по защите персонала от чрезвычайных ситуаций техногенного характера, вызванных авариями на рядом расположенных объектах производственного назначения и линейных объектах.

Защита персонала проектируемого объекта достигается проведением комплекса организационных и инженерно-технических мероприятий.

Организация защиты персонала включает в себя:

- организацию своевременного оповещения об угрозе или по факту ЧС;
- использование персоналом средств индивидуальной защиты при возникновении ЧС;
- организацию эвакуационных мероприятий;
- обучение персонала правильным и организованным действиям при возникновении ЧС;
- обучение персонала способам оказания первой медицинской помощи.

Решения по созданию и содержанию на проектируемом объекте запасов материальных средств, предназначенных для ликвидации чрезвычайных ситуаций и их последствий.

Порядок создания и использования средств, подлежащих хранению на объектах, в интересах ликвидации последствий ЧС, определяется постановлением Правительства РФ от 10.11.1996 № 1340 "О порядке создания и использования резервов материальных ресурсов для ликвидации чрезвычайных ситуаций природного и техногенного характера".

Резерв материальных ресурсов для ликвидации ЧС создается исходя из прогнозируемого вида и масштаба ЧС, предполагаемого объема работ по их ликвидации, а также максимально возможного использования имеющихся сил и средств для ликвидации ЧС.

Номенклатура и объемы резервов материальных ресурсов для ликвидации чрезвычайных ситуаций, а также контроль за созданием, хранением, использованием и восполнением указанных резервов устанавливаются эксплуатирующей организацией.

Резервы материальных ресурсов для ликвидации ЧС должны размещаться на объектах, предназначенных для их хранения и откуда возможна их оперативная доставка в зоны чрезвычайных ситуаций.

В связи с отсутствием на объекте возможности размещения материальных запасов для восстановления объекта, находящегося вне зон разрушений, данный запас создается и хранится на складах эксплуатирующей организации.

При ликвидации возможной ЧС на проектируемом объекте в зависимости от ее масштабов могут привлекаться средства территориальной РСЧС.

Предусмотренные проектной документацией технические решения по системам оповещения о чрезвычайных ситуациях (включая локальные системы оповещения в районах размещения потенциально опасных объектов).

Организация оповещения о ЧС строится с учетом требований распоряжения Правительства Российской Федерации от 25.10.2003 № 1544-р "О мерах по обеспечению своевременного оповещения населения об угрозе возникновения или возникновении ЧС в мирное и военное время" и постановления Правительства от 31.12.04 № 895 "Об утверждении положения о приоритетном использовании, а также приостановлении или ограничении использования любых систем и средств связи во время ЧС природного и техногенного характера".

Мероприятия по обеспечению эвакуации населения (персонала проектируемого объекта) при чрезвычайных ситуациях природного и техногенного характера, мероприятия по обеспечению беспрепятственного ввода и передвижения на территории проектируемого объекта аварийно-спасательных сил для ликвидации чрезвычайных ситуаций.

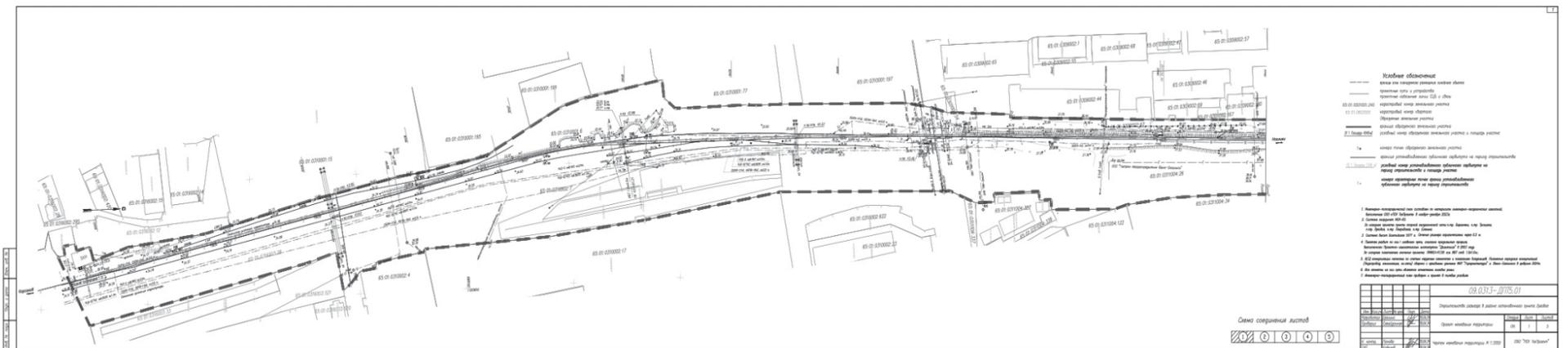
Ввод сил и средств на территорию проектируемого участка, а также эвакуация с него производится по существующей дороге.

Хабаровский проектно-изыскательский институт "Дальжелдорпроект" - филиал АО "Росжелдорпроект"

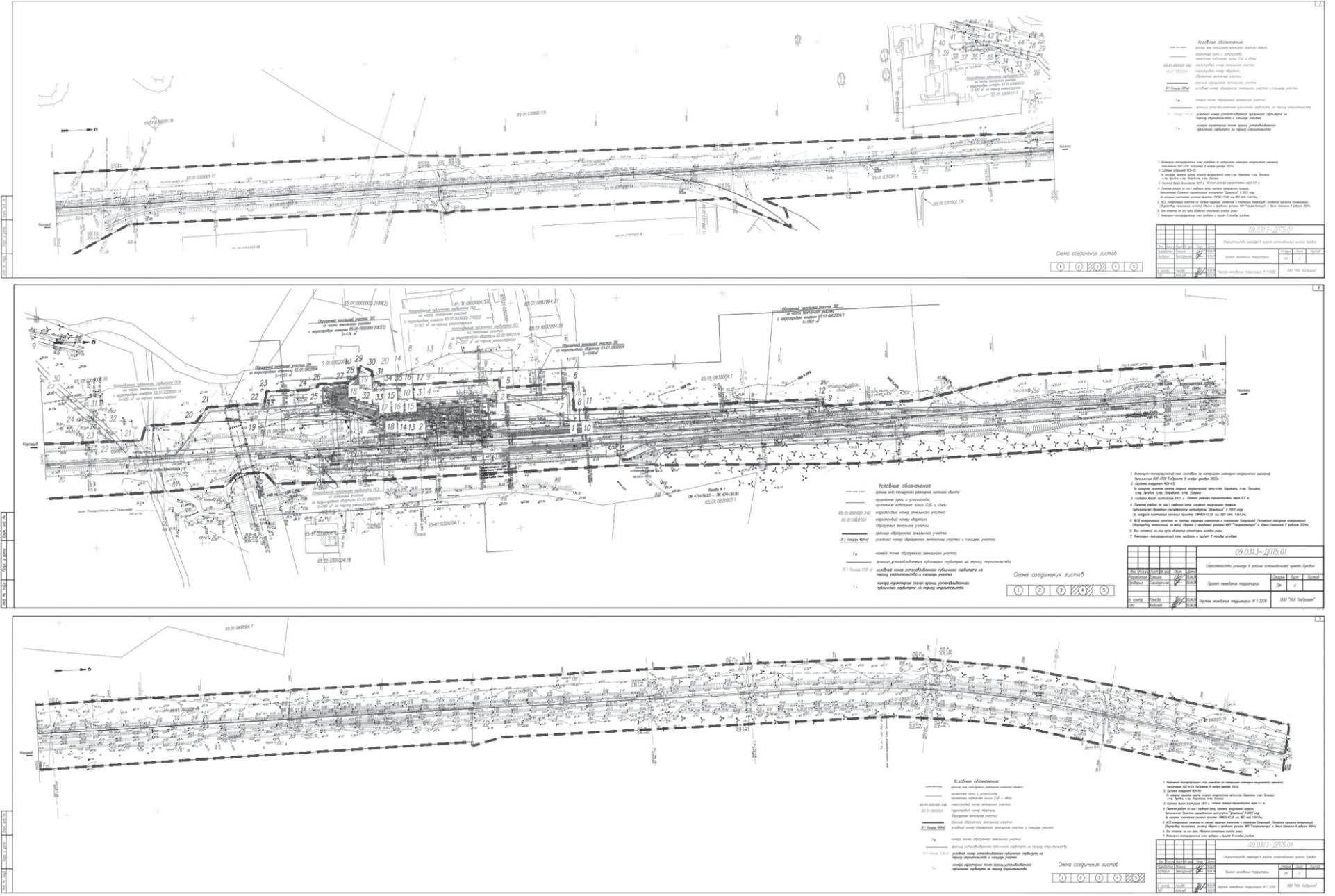
**Строительство разъезда в районе остановочного пункта Луговое**

ДОКУМЕНТАЦИЯ ПО ПЛАНИРОВКЕ ТЕРРИТОРИИ  
ОСНОВНАЯ ЧАСТЬ ПРОЕКТА МЕЖЕВАНИЯ ТЕРРИТОРИИ  
Раздел 5. Проект межевания территории. Графическая часть

09.0313-ДПТ5  
2024



Начало на стр. 38.



Хабаровский проектно-изыскательский институт "Дальжелдорпроект" - филиал АО "Росжелдорпроект"

**Строительство разъезда в районе остановочного пункта Луговое**

ДОКУМЕНТАЦИЯ ПО ПЛАНИРОВКЕ ТЕРРИТОРИИ  
ОСНОВНАЯ ЧАСТЬ ПРОЕКТА МЕЖЕВАНИЯ ТЕРРИТОРИИ  
Раздел 6. Проект межевания территории. Текстовая часть

09.0313-ДПТ6  
2024

А) Перечень и сведения о площади образуемых земельных участков, которые будут отнесены к территориям общего пользования или имуществу общего пользования, в том числе в отношении которых предполагается резервирование и (или) изъятие для государственных или муниципальных нужд

Проект межевания территории разработан в соответствии с заданием на разработку документации по планировке территории по объекту "Строительство разъезда в районе остановочного пункта Луговое".

Перечень и сведения об образуемых земельных участках представлены в таблице.

Чертеж межевания территории выполнен в М 1:1000 в системе координат, используемой для ведения Единого государственного реестра недвижимости МСК-65 на основании данных топографической съемки в районе производства работ с учетом сведений, содержащихся в государственном кадастре недвижимости.

Условный № земельного участка	№ характерных точек	Площадь образуемого участка, кв. м	Кадастровые номера земельных участков, из которых образуются ЗУ. Способ образования земельного участка	Сведения об отнесении (неотнесении) образуемых ЗУ к территории общего пользования	Земельные участки, в отношении которых предполагается резервирование и (или) изъятие для государственных или муниципальных нужд			Сведения об отнесении образуемого земельного участка к определенной категории земель
					условные номера образуемых ЗУ, кадастровые номера или иные ранее присвоенные государственные учетные номера существующих ЗУ	адрес или описание местоположения	перечень и адреса расположенных на таких земельных участках объектов недвижимого имущества	
ЗУ1	1-8	4946	Образование земельного участка из кадастрового квартала с номером 65:01:0802004, государственная собственность на который не разграничена	Не относится к территории общего пользования	-	-	-	Земли промышленности, энергетики, транспорта, связи, радиовещания, телевидения, информатики, земли для обеспечения космической деятельности, земли обороны, безопасности и земли иного специального назначения, под объекты транспорта (железнодорожного)
ЗУ2	9-12	1807	Образование земельного участка из части земельного участка с кадастровым номером 65:01:0802004:1 из земель населенных пунктов	Не относится к территории общего пользования	ЗУ2; 65:01:0802004:1	Сахалинская обл., г. Южно-Сахалинск, п/р Луговое, ул. Зеленая, д. 1	-	-
ЗУ3	13-17	476	Образование земельного участка из части земельного участка с кадастровым номером 65:01:0000000:2183(2) из земель населенных пунктов	Не относится к территории общего пользования	ЗУ3; 65:01:0000000:2183(2)	Сахалинская обл., г. Южно-Сахалинск, п/р Луговое, ул. 2-я Железнодорожная	-	-
ЗУ4	18-35	4757	Образование земельного участка из кадастрового квартала с номером 65:01:0802004, государственная собственность на который не разграничена	Не относится к территории общего пользования	-	-	-	-

Земельные участки ЗУ1, ЗУ4, образованные из земель, категория которых не определена, входят в границы планируемого размещения линейного объекта.

Земельные участки ЗУ2, ЗУ3, образованные из земель населенных пунктов, входят в границы планируемого размещения линейного объекта.

В границах разработки проекта планировки территории согласно сведениям ЕГРН земли лесного фонда отсутствуют.

Перечень публичных сервитутов, подлежащих установлению на период строительства

Условный номер образуемого земельного участка	Номер кадастрового квартала/существующего земельного участка	Адреса существующих объектов недвижимого имущества согласно выпискам из ФГИС ЕГРН	Перечень существующих объектов капитального строительства согласно выпискам из ФГИС ЕГРН	Категория земель существующего земельного участка	Виды разрешенного использования существующего земельного участка	Площадь земельного участка на период строительства
ПС1	65:01:0802004	Сахалинская обл., г. Южно-Сахалинск	-	Категория не определена	-	2297
ПС2	65:01:0000000:2183(2)	Сахалинская обл., г. Южно-Сахалинск, п/р Луговое, ул. 2-я Железнодорожная	-	Земли населенных пунктов	Улица 2-я Железнодорожная	163
ПС3	65:01:0802004	Сахалинская обл., г. Южно-Сахалинск	-	Категория не определена	-	148
ПС4	65:01:0309001:19	Сахалинская обл., г. Южно-Сахалинск, пер. Энергетиков, 1	-	Земли населенных пунктов	Для размещения электростанций обслуживающих их сооружений и объектов - объекты Южно-Сахалинской ТЭЦ-1	989
ПС5	65:01:0309001:5	Сахалинская обл., г. Южно-Сахалинск, между линией железной дороги и автодорогой в п/р Луговое в районе водозабора ТЭЦ-1	-	Земли населенных пунктов	Под существующую электроподстанцию "Луговая"	650

Б) Перечень координат характерных точек образуемых земельных участков.  
В данных границах отсутствует утвержденный проект межевания.  
Каталог координат образуемых земельных участков

Номера точек	Координаты	
	X	Y
Участок 1		
1	691 960,39	1 300 507,19
2	691 805,55	1 300 499,72
3	691 804,38	1 300 468,13
4	691 886,41	1 300 467,47
5	691 886,41	1 300 474,62
6	691 955,25	1 300 473,81
7	691 955,37	1 300 497,66
8	691 960,36	1 300 497,67
1	691 960,39	1 300 507,19
Площадь: S=4946 кв. м		
Участок 2		
9	692 190,57	1 300 504,60
10	691 960,39	1 300 507,19
11	691 960,36	1 300 497,67
12	692 190,54	1 300 498,42
9	692 190,57	1 300 504,60
Площадь: S=1807 кв. м		
Участок 3		
13	691 805,55	1 300 499,72
14	691 790,48	1 300 498,99
15	691 789,29	1 300 467,22
16	691 803,46	1 300 468,14
Площадь: S=4757 кв. м		
Площадь общая: S=11986 кв. м		

В) Сведения о границах территории, применительно к которой осуществляется подготовка проекта межевания, содержащие перечень координат характерных точек таких границ в системе координат, используемой для ведения Единого государственного реестра недвижимости.

Каталог границ проекта межевания

Номера точек	Координаты	
	X	Y
Участок 1		
1	691 960,39	1 300 507,19
2	691 805,55	1 300 499,72
3	691 804,38	1 300 468,13
4	691 886,41	1 300 467,47
5	691 886,41	1 300 474,62
6	691 955,25	1 300 473,81
7	691 955,37	1 300 497,66
8	691 960,36	1 300 497,67
1	691 960,39	1 300 507,19
Площадь: S=4946 кв. м		
Участок 2		
9	692 190,57	1 300 504,60
10	691 960,39	1 300 507,19
11	691 960,36	1 300 497,67
12	692 190,54	1 300 498,42
9	692 190,57	1 300 504,60
Площадь: S=1807 кв. м		
Участок 3		
13	691 805,55	1 300 499,72
14	691 790,48	1 300 498,99
15	691 789,29	1 300 467,22
16	691 803,46	1 300 468,14
Площадь: S=4757 кв. м		
Площадь общая: S=11986 кв. м		

Г) Вид разрешенного использования образуемых земельных участков в соответствии с проектом планировки территории в случаях, предусмотренных настоящим кодексом.

Условный номер земельного участка	Наименование вида разрешенного использования земельного участка	Код вида
ЗУ1 ЗУ2 ЗУ3 ЗУ4	Железнодорожный транспорт	7.1

Вид разрешенного использования образуемых частей земельных участков - железнодорожный транспорт - установлен в соответствии с классификатором видов разрешенного использования земельных участков, утвержденным приказом Федеральной службы государственной регистрации, кадастра и картографии (РОСРЕЕСТР) № П/0412 от 10 ноября 2020 г.

### ИТОГОВЫЙ ФИНАНСОВЫЙ ОТЧЕТ о поступлении и расходовании средств избирательного фонда избирательного объединения, кандидата

Выборы депутатов Городской Думы города Южно-Сахалинска седьмого созыва  
(наименование избирательной кампании)  
Овсянкина Александра Александровна

(наименование избирательного объединения, фамилия, имя, отчество кандидата)  
№ 40810810650350000201 в структурном подразделении № 8567/088 Дальневосточный банк ПАО Сбербанк, 693023, г. Южно-Сахалинск, ул. Комсомольская, 259в  
(номер специального избирательного счета, наименование и адрес кредитной организации)

Строка финансового отчета		Шифр строки	Сумма, руб.	Примечание
1		2	3	4
1 Поступило средств в избирательный фонд, всего				
в том числе				
1.1	Поступило средств в установленном порядке для формирования избирательного фонда	20	0	
из них				
1.1.1	Собственные средства кандидата, избирательного объединения	30	0	
1.1.2	Добровольные пожертвования гражданина	40	0	
1.1.3	Добровольные пожертвования юридического лица	50	0	
1.1.4	Средства, выделенные кандидату выдвинувшим его избирательным объединением	60	0	
1.2	Поступило в избирательный фонд денежных средств с нарушением действующего законодательства	70	0	
из них				
1.2.1	Собственные средства кандидата, избирательного объединения	80	0	
1.2.2	Средства гражданина	90	0	

1.2.3	Средства юридического лица	100	0	
2	Возвращено денежных средств из избирательного фонда, всего	110	0	
из них				
2.1	Перечислено в доход бюджета	120	0	
2.2	Возвращено жертвователям денежных средств, поступивших с нарушением установленного порядка	130	0	
из них				
2.2.1	Гражданам, которым запрещено осуществлять пожертвования либо не указавшим обязательные сведения в платежном документе	140	0	
2.2.2	Юридическим лицам, которым запрещено осуществлять пожертвования либо не указавшим обязательные сведения в платежном документе	150	0	
2.2.3	Средств, превышающих предельный размер добровольных пожертвований	160	0	
2.3	Возвращено жертвователям денежных средств, поступивших в установленном порядке	170	0	
3	Израсходовано средств, всего	180	0	
в том числе				
3.1	На организацию сбора подписей избирателей	190	0	
3.1.1	Из них на оплату труда лиц, привлекаемых для сбора подписей избирателей	200	0	
3.2	На предвыборную агитацию через организации телерадиовещания	210	0	
3.3	На предвыборную агитацию через редакции периодических печатных изданий	220	0	
3.4	На предвыборную агитацию через сетевые издания	230	0	
3.5	На выпуск и распространение печатных и иных агитационных материалов	240	0	
3.6	На проведение публичных массовых мероприятий	250	0	
3.7	На оплату работ (услуг) информационного и консультационного характера**	260	0	
3.8	На оплату других работ (услуг), выполненных (оказанных) юридическими лицами или гражданами РФ по договорам	270	0	
3.9	На оплату иных расходов, непосредственно связанных с проведением избирательной кампании	280	0	
4	Распределено неизрасходованного остатка средств фонда пропорционально перечисленным в избирательный фонд денежным средствам	290	0	
5	Остаток средств фонда на дату сдачи отчета (заверяется банковской справкой) (стр. 300 - стр. 110 - стр. 110 - стр. 180 - стр. 290)	300	0	

Правильность сведений, указанных в настоящем финансовом отчете, подтверждаю, других денежных средств, минуя избирательный фонд, на организацию и проведение кампании по подготовке и проведению выборов не привлекалось.

### ИТОГОВЫЙ ФИНАНСОВЫЙ ОТЧЕТ о поступлении и расходовании средств избирательного фонда избирательного объединения, кандидата

Выборы депутатов Городской Думы города Южно-Сахалинска седьмого созыва  
(наименование избирательной кампании)

Ревенок Дмитрий Дмитриевич

(наименование избирательного объединения, фамилия, имя, отчество кандидата)  
№ 40810810550350000204 в структурном подразделении № 8567/088 Дальневосточный банк ПАО Сбербанк, 693023, г. Южно-Сахалинск, ул. Комсомольская, 259в  
(номер специального избирательного счета, наименование и адрес кредитной организации)

Строка финансового отчета		Шифр строки	Сумма, руб.	Примечание
1		2	3	4
1 Поступило средств в избирательный фонд, всего				
в том числе				
1.1	Поступило средств в установленном порядке для формирования избирательного фонда	20	2 560 000	
из них				
1.1.1	Собственные средства кандидата, избирательного объединения	30	0	
1.1.2	Добровольные пожертвования гражданина	40	0	
1.1.3	Добровольные пожертвования юридического лица	50	0	
1.1.4	Средства, выделенные кандидату выдвинувшим его избирательным объединением	60	2 560 000	
1.2	Поступило в избирательный фонд денежных средств с нарушением действующего законодательства	70	0	
из них				
1.2.1	Собственные средства кандидата, избирательного объединения	80	0	
1.2.2	Средства гражданина	90	0	
1.2.3	Средства юридического лица	100	0	
2	Возвращено денежных средств из избирательного фонда, всего	110	0	
из них				
2.1	Перечислено в доход бюджета	120	0	
2.2	Возвращено жертвователям денежных средств, поступивших с нарушением установленного порядка	130	0	
из них				
2.2.1	Гражданам, которым запрещено осуществлять пожертвования либо не указавшим обязательные сведения в платежном документе	140	0	
2.2.2	Юридическим лицам, которым запрещено осуществлять пожертвования либо не указавшим обязательные сведения в платежном документе	150	0	
2.2.3	Средств, превышающих предельный размер добровольных пожертвований	160	0	
2.3	Возвращено жертвователям денежных средств, поступивших в установленном порядке	170	0	
3	Израсходовано средств, всего	180	2 560 000	
в том числе				
3.1	На организацию сбора подписей избирателей	190	0	
3.1.1	Из них на оплату труда лиц, привлекаемых для сбора подписей избирателей	200	0	
3.2	На предвыборную агитацию через организации телерадиовещания	210	0	
3.3	На предвыборную агитацию через редакции периодических печатных изданий	220	0	
3.4	На предвыборную агитацию через сетевые издания	230	0	
3.5	На выпуск и распространение печатных и иных агитационных материалов	240	1 860 000	
3.6	На проведение публичных массовых мероприятий	250	0	
3.7	На оплату работ (услуг) информационного и консультационного характера**	260	700 000	
3.8	На оплату других работ (услуг), выполненных (оказанных) юридическими лицами или гражданами РФ по договорам	270	0	
3.9	На оплату иных расходов, непосредственно связанных с проведением избирательной кампании	280	0	
4	Распределено неизрасходованного остатка средств фонда пропорционально перечисленным в избирательный фонд денежным средствам	290	0	
5	Остаток средств фонда на дату сдачи отчета (заверяется банковской справкой) (стр. 300 - стр. 110 - стр. 110 - стр. 180 - стр. 290)	300	0	

Правильность сведений, указанных в настоящем финансовом отчете, подтверждаю, других денежных средств, минуя избирательный фонд, на организацию и проведение кампании по подготовке и проведению выборов не привлекалось.

### ИТОГОВЫЙ ФИНАНСОВЫЙ ОТЧЕТ о поступлении и расходовании средств избирательного фонда избирательного объединения, кандидата

Выборы депутатов Городской Думы города Южно-Сахалинска седьмого созыва  
(наименование избирательной кампании)  
Рябов Василий Сергеевич

(наименование избирательного объединения, фамилия, имя, отчество кандидата)  
№ 40810810650350000188 в структурном подразделении № 8567/088 Дальневосточ-  
ный банк ПАО Сбербанк, 693023, г. Южно-Сахалинск, ул. Комсомольская, 259в  
(номер специального избирательного счета, наименование и адрес кредитной организации)

Строка финансового отчета		Шифр строки	Сумма, руб.	Примечание
1		2	3	4
1 Поступило средств в избирательный фонд, всего		10	0	
в том числе				
1.1	Поступило средств в установленном порядке для формирования избирательного фонда	20	0	
из них				
1.1.1	Собственные средства кандидата, избирательного объединения	30	0	
1.1.2	Добровольные пожертвования гражданина	40	0	
1.1.3	Добровольные пожертвования юридического лица	50	0	
1.1.4	Средства, выделенные кандидату выдвинувшим его избирательным объединением	60	0	
1.2	Поступило в избирательный фонд денежных средств с нарушением действующего законодательства	70	0	
из них				
1.2.1	Собственные средства кандидата, избирательного объединения	80	0	
1.2.2	Средства гражданина	90	0	
1.2.3	Средства юридического лица	100	0	
2	Возвращено денежных средств из избирательного фонда, всего	110	0	
из них				
2.1	Перечислено в доход бюджета	120	0	
2.2	Возвращено жертвователям денежных средств, поступивших с нарушением установленного порядка	130	0	
из них				
2.2.1	Гражданам, которым запрещено осуществлять пожертвования либо не указавшим обязательные сведения в платежном документе	140	0	
2.2.2	Юридическим лицам, которым запрещено осуществлять пожертвования либо не указавшим обязательные сведения в платежном документе	150	0	
2.2.3	Средств, превышающих предельный размер добровольных пожертвований	160	0	
2.3	Возвращено жертвователям денежных средств, поступивших в установленном порядке	170	0	
3	Израсходовано средств, всего	180	0	
в том числе				
3.1	На организацию сбора подписей избирателей	190	0	
3.1.1	Из них на оплату труда лиц, привлекаемых для сбора подписей избирателей	200	0	
3.2	На предвыборную агитацию через организации телерадиовещания	210	0	
3.3	На предвыборную агитацию через редакции периодических печатных изданий	220	0	
3.4	На предвыборную агитацию через сетевые издания	230	0	
3.5	На выпуск и распространение печатных и иных агитационных материалов	240	0	
3.6	На проведение публичных массовых мероприятий	250	0	
3.7	На оплату работ (услуг) информационного и консультационного характера**	260	0	
3.8	На оплату других работ (услуг), выполненных (оказанных) юридическими лицами или гражданами РФ по договорам	270	0	
3.9	На оплату иных расходов, непосредственно связанных с проведением избирательной кампании	280	0	
4	Распределено неизрасходованного остатка средств фонда пропорционально перечисленным в избирательный фонд денежным средствам	290	0	
5	Остаток средств фонда на дату сдачи отчета (заверяется банковской справкой) (стр. 300 = стр. 10 - стр. 110 - стр. 180 - стр. 290)	300	0	

Правильность сведений, указанных в настоящем финансовом отчете, подтверждаю, других денежных средств, минуя избирательный фонд, на организацию и проведение кампании по подготовке и проведению выборов не привлекалось.

### ИТОГОВЫЙ ФИНАНСОВЫЙ ОТЧЕТ о поступлении и расходовании средств избирательного фонда избирательного объединения, кандидата

Выборы депутатов Городской Думы города Южно-Сахалинска седьмого созыва  
(наименование избирательной кампании)  
Слостин Андрей Евгеньевич

(наименование избирательного объединения, фамилия, имя, отчество кандидата)  
№ 40810810950350000189 в структурном подразделении № 8567/088 Дальневосточ-  
ный банк ПАО Сбербанк, 693023, г. Южно-Сахалинск, ул. Комсомольская, 259в  
(номер специального избирательного счета, наименование и адрес кредитной организации)

Строка финансового отчета		Шифр строки	Сумма, руб.	Примечание
1		2	3	4
1 Поступило средств в избирательный фонд, всего		10	0	
в том числе				
1.1	Поступило средств в установленном порядке для формирования избирательного фонда	20	0	
из них				
1.1.1	Собственные средства кандидата, избирательного объединения	30	0	
1.1.2	Добровольные пожертвования гражданина	40	0	
1.1.3	Добровольные пожертвования юридического лица	50	0	
1.1.4	Средства, выделенные кандидату выдвинувшим его избирательным объединением	60	0	
1.2	Поступило в избирательный фонд денежных средств с нарушением действующего законодательства	70	0	
из них				
1.2.1	Собственные средства кандидата, избирательного объединения	80	0	
1.2.2	Средства гражданина	90	0	
1.2.3	Средства юридического лица	100	0	
2	Возвращено денежных средств из избирательного фонда, всего	110	0	
из них				
2.1	Перечислено в доход бюджета	120	0	

2.2	Возвращено жертвователям денежных средств, поступивших с нарушением установленного порядка	130	0	
из них				
2.2.1	Гражданам, которым запрещено осуществлять пожертвования либо не указавшим обязательные сведения в платежном документе	140	0	
2.2.2	Юридическим лицам, которым запрещено осуществлять пожертвования либо не указавшим обязательные сведения в платежном документе	150	0	
2.2.3	Средств, превышающих предельный размер добровольных пожертвований	160	0	
2.3	Возвращено жертвователям денежных средств, поступивших в установленном порядке	170	0	
3	Израсходовано средств, всего	180	0	
в том числе				
3.1	На организацию сбора подписей избирателей	190	0	
3.1.1	Из них на оплату труда лиц, привлекаемых для сбора подписей избирателей	200	0	
3.2	На предвыборную агитацию через организации телерадиовещания	210	0	
3.3	На предвыборную агитацию через редакции периодических печатных изданий	220	0	
3.4	На предвыборную агитацию через сетевые издания	230	0	
3.5	На выпуск и распространение печатных и иных агитационных материалов	240	0	
3.6	На проведение публичных массовых мероприятий	250	0	
3.7	На оплату работ (услуг) информационного и консультационного характера**	260	0	
3.8	На оплату других работ (услуг), выполненных (оказанных) юридическими лицами или гражданами РФ по договорам	270	0	
3.9	На оплату иных расходов, непосредственно связанных с проведением избирательной кампании	280	0	
4	Распределено неизрасходованного остатка средств фонда пропорционально перечисленным в избирательный фонд денежным средствам	290	0	
5	Остаток средств фонда на дату сдачи отчета (заверяется банковской справкой) (стр. 300 = стр. 10 - стр. 110 - стр. 180 - стр. 290)	300	0	

Правильность сведений, указанных в настоящем финансовом отчете, подтверждаю, других денежных средств, минуя избирательный фонд, на организацию и проведение кампании по подготовке и проведению выборов не привлекалось.

### ИТОГОВЫЙ ФИНАНСОВЫЙ ОТЧЕТ о поступлении и расходовании средств избирательного фонда избирательного объединения, кандидата

Выборы депутатов Городской Думы города Южно-Сахалинска седьмого созыва  
(наименование избирательной кампании)  
Пикалов Александр Александрович

(наименование избирательного объединения, фамилия, имя, отчество кандидата)  
№ 40810810450350000032 в структурном подразделении № 8567/088 Дальневосточ-  
ный банк ПАО Сбербанк, 693023, г. Южно-Сахалинск, ул. Комсомольская, 259в  
(номер специального избирательного счета, наименование и адрес кредитной организации)

Строка финансового отчета		Шифр строки	Сумма, руб.	Примечание
1		2	3	4
1 Поступило средств в избирательный фонд, всего		10	3000	
в том числе				
1.1	Поступило средств в установленном порядке для формирования избирательного фонда	20	3000	
из них				
1.1.1	Собственные средства кандидата, избирательного объединения	30	3000	
1.1.2	Добровольные пожертвования гражданина	40	0	
1.1.3	Добровольные пожертвования юридического лица	50	0	
1.1.4	Средства, выделенные кандидату выдвинувшим его избирательным объединением	60	0	
1.2	Поступило в избирательный фонд денежных средств с нарушением действующего законодательства	70	0	
из них				
1.2.1	Собственные средства кандидата, избирательного объединения	80	0	
1.2.2	Средства гражданина	90	0	
1.2.3	Средства юридического лица	100	0	
2	Возвращено денежных средств из избирательного фонда, всего	110	0	
из них				
2.1	Перечислено в доход бюджета	120	0	
2.2	Возвращено жертвователям денежных средств, поступивших с нарушением установленного порядка	130	0	
из них				
2.2.1	Гражданам, которым запрещено осуществлять пожертвования либо не указавшим обязательные сведения в платежном документе	140	0	
2.2.2	Юридическим лицам, которым запрещено осуществлять пожертвования либо не указавшим обязательные сведения в платежном документе	150	0	
2.2.3	Средств, превышающих предельный размер добровольных пожертвований	160	0	
2.3	Возвращено жертвователям денежных средств, поступивших в установленном порядке	170	0	
3	Израсходовано средств, всего	180	3000	
в том числе				
3.1	На организацию сбора подписей избирателей	190	0	
3.1.1	Из них на оплату труда лиц, привлекаемых для сбора подписей избирателей	200	0	
3.2	На предвыборную агитацию через организации телерадиовещания	210	0	
3.3	На предвыборную агитацию через редакции периодических печатных изданий	220	0	
3.4	На предвыборную агитацию через сетевые издания	230	0	
3.5	На выпуск и распространение печатных и иных агитационных материалов	240	0	
3.6	На проведение публичных массовых мероприятий	250	0	
3.7	На оплату работ (услуг) информационного и консультационного характера**	260	0	
3.8	На оплату других работ (услуг), выполненных (оказанных) юридическими лицами или гражданами РФ по договорам	270	3000	
3.9	На оплату иных расходов, непосредственно связанных с проведением избирательной кампании	280	0	
4	Распределено неизрасходованного остатка средств фонда пропорционально перечисленным в избирательный фонд денежным средствам	290	0	
5	Остаток средств фонда на дату сдачи отчета (заверяется банковской справкой) (стр. 300 = стр. 10 - стр. 110 - стр. 180 - стр. 290)	300	0	

Правильность сведений, указанных в настоящем финансовом отчете, подтверждаю, других денежных средств, минуя избирательный фонд, на организацию и проведение кампании по подготовке и проведению выборов не привлекалось.

**ИТОГОВЫЙ ФИНАНСОВЫЙ ОТЧЕТ**  
**о поступлении и расходовании средств избирательного фонда**  
**избирательного объединения, кандидата**

Выборы депутатов Городской Думы города Южно-Сахалинска седьмого созыва

(наименование избирательной кампании)

Утев Иван Ильич

(наименование избирательного объединения, фамилия, имя, отчество кандидата)

№ 40810810650350000196 в структурном подразделении № 8567/088 Дальневосточный банк ПАО Сбербанк, 693023, г. Южно-Сахалинск, ул. Комсомольская, 259в

(номер специального избирательного счета, наименование и адрес кредитной организации)

Строка финансового отчета	Шифр строки	Сумма, руб.	Примечание
1	2	3	4
<b>1 Поступило средств в избирательный фонд, всего</b>			
<b>в том числе</b>			
1.1 Поступило средств в установленном порядке для формирования избирательного фонда	20	0	
<b>из них</b>			
1.1.1 Собственные средства кандидата, избирательного объединения	30	0	
1.1.2 Добровольные пожертвования гражданина	40	0	
1.1.3 Добровольные пожертвования юридического лица	50	0	
1.1.4 Средства, выделенные кандидату выдвинувшим его избирательным объединением	60	0	
1.2 Поступило в избирательный фонд денежных средств с нарушением действующего законодательства	70	0	
<b>из них</b>			
1.2.1 Собственные средства кандидата, избирательного объединения	80	0	
1.2.2 Средства гражданина	90	0	
1.2.3 Средства юридического лица	100	0	
<b>2 Возвращено денежных средств из избирательного фонда, всего</b>			
<b>из них</b>			
2.1 Перечислено в доход бюджета	120	0	
2.2 Возвращено жертвователям денежных средств, поступивших с нарушением установленного порядка	130	0	
<b>из них</b>			
2.2.1 Гражданам, которым запрещено осуществлять пожертвования либо не указавшим обязательные сведения в платежном документе	140	0	
2.2.2 Юридическим лицам, которым запрещено осуществлять пожертвования либо не указавшим обязательные сведения в платежном документе	150	0	
2.2.3 Средств, превышающих предельный размер добровольных пожертвований	160	0	
2.3 Возвращено жертвователям денежных средств, поступивших в установленном порядке	170	0	
<b>3 Израсходовано средств, всего</b>			
<b>в том числе</b>			
3.1 На организацию сбора подписей избирателей	190	0	
3.1.1 Из них на оплату труда лиц, привлекаемых для сбора подписей избирателей	200	0	
3.2 На предвыборную агитацию через организации телерадиовещания	210	0	
3.3 На предвыборную агитацию через редакции периодических печатных изданий	220	0	
3.4 На предвыборную агитацию через сетевые издания	230	0	
3.5 На выпуск и распространение печатных и иных агитационных материалов	240	0	
3.6 На проведение публичных массовых мероприятий	250	0	
3.7 На оплату работ (услуг) информационного и консультационного характера**	260	0	
3.8 На оплату других работ (услуг), выполненных (оказанных) юридическими лицами или гражданами РФ по договорам	270	0	
3.9 На оплату иных расходов, непосредственно связанных с проведением избирательной кампании	280	0	
4 Распределено неизрасходованного остатка средств фонда пропорционально перечисленным в избирательный фонд денежным средствам	290	0	
5 Остаток средств фонда на дату сдачи отчета (заверяется банковской справкой) (стр. 300 = стр. 10 - стр. 110 - стр. 180 - стр. 290)	300	0	

Правильность сведений, указанных в настоящем финансовом отчете, подтверждаю, других денежных средств, минуя избирательный фонд, на организацию и проведение кампании по подготовке и проведению выборов не привлекалось.

**ИТОГОВЫЙ ФИНАНСОВЫЙ ОТЧЕТ**  
**о поступлении и расходовании средств избирательного фонда**  
**избирательного объединения, кандидата**

Выборы депутатов Городской Думы города Южно-Сахалинска седьмого созыва

(наименование избирательной кампании)

Сидорин Алексей Николаевич

(наименование избирательного объединения, фамилия, имя, отчество кандидата)

№ 40810810550350000097 в структурном подразделении № 8567/088 Дальневосточный банк ПАО Сбербанк, 693023, г. Южно-Сахалинск, ул. Комсомольская, 259в

(номер специального избирательного счета, наименование и адрес кредитной организации)

Строка финансового отчета	Шифр строки	Сумма, руб.	Примечание
1	2	3	4
<b>1 Поступило средств в избирательный фонд, всего</b>			
<b>в том числе</b>			
1.1 Поступило средств в установленном порядке для формирования избирательного фонда	20	0	
<b>из них</b>			
1.1.1 Собственные средства кандидата, избирательного объединения	30	0	
1.1.2 Добровольные пожертвования гражданина	40	0	
1.1.3 Добровольные пожертвования юридического лица	50	0	
1.1.4 Средства, выделенные кандидату выдвинувшим его избирательным объединением	60	0	
1.2 Поступило в избирательный фонд денежных средств с нарушением действующего законодательства	70	0	
<b>из них</b>			
1.2.1 Собственные средства кандидата, избирательного объединения	80	0	
1.2.2 Средства гражданина	90	0	
1.2.3 Средства юридического лица	100	0	
<b>2 Возвращено денежных средств из избирательного фонда, всего</b>			
<b>из них</b>			
2.1 Перечислено в доход бюджета	120	0	

2.2 Возвращено жертвователям денежных средств, поступивших с нарушением установленного порядка	130	0	
<b>из них</b>			
2.2.1 Гражданам, которым запрещено осуществлять пожертвования либо не указавшим обязательные сведения в платежном документе	140	0	
2.2.2 Юридическим лицам, которым запрещено осуществлять пожертвования либо не указавшим обязательные сведения в платежном документе	150	0	
2.2.3 Средств, превышающих предельный размер добровольных пожертвований	160	0	
2.3 Возвращено жертвователям денежных средств, поступивших в установленном порядке	170	0	
<b>3 Израсходовано средств, всего</b>			
<b>в том числе</b>			
3.1 На организацию сбора подписей избирателей	190	0	
3.1.1 Из них на оплату труда лиц, привлекаемых для сбора подписей избирателей	200	0	
3.2 На предвыборную агитацию через организации телерадиовещания	210	0	
3.3 На предвыборную агитацию через редакции периодических печатных изданий	220	0	
3.4 На предвыборную агитацию через сетевые издания	230	0	
3.5 На выпуск и распространение печатных и иных агитационных материалов	240	0	
3.6 На проведение публичных массовых мероприятий	250	0	
3.7 На оплату работ (услуг) информационного и консультационного характера**	260	0	
3.8 На оплату других работ (услуг), выполненных (оказанных) юридическими лицами или гражданами РФ по договорам	270	0	
3.9 На оплату иных расходов, непосредственно связанных с проведением избирательной кампании	280	0	
4 Распределено неизрасходованного остатка средств фонда пропорционально перечисленным в избирательный фонд денежным средствам	290	0	
5 Остаток средств фонда на дату сдачи отчета (заверяется банковской справкой) (стр. 300 = стр. 10 - стр. 110 - стр. 180 - стр. 290)	300	0	

Правильность сведений, указанных в настоящем финансовом отчете, подтверждаю, других денежных средств, минуя избирательный фонд, на организацию и проведение кампании по подготовке и проведению выборов не привлекалось.

**ИТОГОВЫЙ ФИНАНСОВЫЙ ОТЧЕТ**  
**о поступлении и расходовании средств избирательного фонда**  
**избирательного объединения, кандидата**

Выборы депутатов Городской Думы города Южно-Сахалинска седьмого созыва

(наименование избирательной кампании)

Чуганова Дарья Вилливна

(наименование избирательного объединения, фамилия, имя, отчество кандидата)

№ 40810810250350000025 в структурном подразделении № 8567/088 Дальневосточный банк ПАО Сбербанк, 693023, г. Южно-Сахалинск, ул. Комсомольская, 259в

(номер специального избирательного счета, наименование и адрес кредитной организации)

Строка финансового отчета	Шифр строки	Сумма, руб.	Примечание
1	2	3	4
<b>1 Поступило средств в избирательный фонд, всего</b>			
<b>в том числе</b>			
1.1 Поступило средств в установленном порядке для формирования избирательного фонда	20	0	
<b>из них</b>			
1.1.1 Собственные средства кандидата, избирательного объединения	30	0	
1.1.2 Добровольные пожертвования гражданина	40	0	
1.1.3 Добровольные пожертвования юридического лица	50	0	
1.1.4 Средства, выделенные кандидату выдвинувшим его избирательным объединением	60	0	
1.2 Поступило в избирательный фонд денежных средств с нарушением действующего законодательства	70	0	
<b>из них</b>			
1.2.1 Собственные средства кандидата, избирательного объединения	80	0	
1.2.2 Средства гражданина	90	0	
1.2.3 Средства юридического лица	100	0	
<b>2 Возвращено денежных средств из избирательного фонда, всего</b>			
<b>из них</b>			
2.1 Перечислено в доход бюджета	120	0	
2.2 Возвращено жертвователям денежных средств, поступивших с нарушением установленного порядка	130	0	
<b>из них</b>			
2.2.1 Гражданам, которым запрещено осуществлять пожертвования либо не указавшим обязательные сведения в платежном документе	140	0	
2.2.2 Юридическим лицам, которым запрещено осуществлять пожертвования либо не указавшим обязательные сведения в платежном документе	150	0	
2.2.3 Средств, превышающих предельный размер добровольных пожертвований	160	0	
2.3 Возвращено жертвователям денежных средств, поступивших в установленном порядке	170	0	
<b>3 Израсходовано средств, всего</b>			
<b>в том числе</b>			
3.1 На организацию сбора подписей избирателей	190	0	
3.1.1 Из них на оплату труда лиц, привлекаемых для сбора подписей избирателей	200	0	
3.2 На предвыборную агитацию через организации телерадиовещания	210	0	
3.3 На предвыборную агитацию через редакции периодических печатных изданий	220	0	
3.4 На предвыборную агитацию через сетевые издания	230	0	
3.5 На выпуск и распространение печатных и иных агитационных материалов	240	0	
3.6 На проведение публичных массовых мероприятий	250	0	
3.7 На оплату работ (услуг) информационного и консультационного характера**	260	0	
3.8 На оплату других работ (услуг), выполненных (оказанных) юридическими лицами или гражданами РФ по договорам	270	0	
3.9 На оплату иных расходов, непосредственно связанных с проведением избирательной кампании	280	0	
4 Распределено неизрасходованного остатка средств фонда пропорционально перечисленным в избирательный фонд денежным средствам	290	0	
5 Остаток средств фонда на дату сдачи отчета (заверяется банковской справкой) (стр. 300 = стр. 10 - стр. 110 - стр. 180 - стр. 290)	300	0	

Правильность сведений, указанных в настоящем финансовом отчете, подтверждаю, других денежных средств, минуя избирательный фонд, на организацию и проведение кампании по подготовке и проведению выборов не привлекалось.

**ИТОГОВЫЙ ФИНАНСОВЫЙ ОТЧЕТ  
о поступлении и расходовании средств избирательного фонда  
избирательного объединения, кандидата**

Выборы депутатов Городской Думы города Южно-Сахалинска седьмого созыва  
(наименование избирательной кампании)  
Батурин Богдан Олегович

(наименование избирательного объединения, фамилия, имя, отчество кандидата)  
№ 40810810050350000212 в структурном подразделении № 8567/088 Дальневосточ-  
ный банк ПАО Сбербанк, 693023, г. Южно-Сахалинск, ул. Комсомольская, 259в  
(номер специального избирательного счета, наименование и адрес кредитной организации)

Строка финансового отчета		Шифр строки	Сумма, руб.	Примечание
1		2	3	4
1	Поступило средств в избирательный фонд, всего	10	60000	
в том числе				
1.1	Поступило средств в установленном порядке для формирования избирательного фонда	20	60000	
из них				
1.1.1	Собственные средства кандидата, избирательного объединения	30	0	
1.1.2	Добровольные пожертвования гражданина	40	0	
1.1.3	Добровольные пожертвования юридического лица	50	0	
1.1.4	Средства, выделенные кандидату выдвинувшим его избирательным объединением	60	60000	
1.2	Поступило в избирательный фонд денежных средств с нарушением действующего законодательства	70	0	
из них				
1.2.1	Собственные средства кандидата, избирательного объединения	80	0	
1.2.2	Средства гражданина	90	0	
1.2.3	Средства юридического лица	100	0	
2	Возвращено денежных средств из избирательного фонда, всего	110	60000	

из них				
2.1	Перечислено в доход бюджета	120	0	
2.2	Возвращено жертвователям денежных средств, поступивших с нарушением установленного порядка	130	0	
из них				
2.2.1	Гражданам, которым запрещено осуществлять пожертвования либо не указавшим обязательные сведения в платежном документе	140	0	
2.2.2	Юридическим лицам, которым запрещено осуществлять пожертвования либо не указавшим обязательные сведения в платежном документе	150	0	
2.2.3	Средств, превышающих предельный размер добровольных пожертвований	160	0	
2.3	Возвращено жертвователям денежных средств, поступивших в установленном порядке	170	60000	
3	Израсходовано средств, всего	180	0	
в том числе				
3.1	На организацию сбора подписей избирателей	190	0	
3.1.1	Из них на оплату труда лиц, привлекаемых для сбора подписей избирателей	200	0	
3.2	На предвыборную агитацию через организации телерадиовещания	210	0	
3.3	На предвыборную агитацию через редакции периодических печатных изданий	220	0	
3.4	На предвыборную агитацию через сетевые издания	230	0	
3.5	На выпуск и распространение печатных и иных агитационных материалов	240	0	
3.6	На проведение публичных массовых мероприятий	250	0	
3.7	На оплату работ (услуг) информационного и консультационного характера**	260	0	
3.8	На оплату других работ (услуг), выполненных (оказанных) юридическими лицами или гражданами РФ по договорам	270	0	
3.9	На оплату иных расходов, непосредственно связанных с проведением избирательной кампании	280	0	
4	Распределено неизрасходованного остатка средств фонда пропорционально перечисленным в избирательный фонд денежным средствам	290	0	
5	Остаток средств фонда на дату сдачи отчета (заверяется банковской справкой) (стр. 300 = стр. 10 - стр. 110 - стр. 180 - стр. 290)	300	0	

из них				
2.1	Перечислено в доход бюджета	120	0	
2.2	Возвращено жертвователям денежных средств, поступивших с нарушением установленного порядка	130	0	
из них				
2.2.1	Гражданам, которым запрещено осуществлять пожертвования либо не указавшим обязательные сведения в платежном документе	140	0	
2.2.2	Юридическим лицам, которым запрещено осуществлять пожертвования либо не указавшим обязательные сведения в платежном документе	150	0	
2.2.3	Средств, превышающих предельный размер добровольных пожертвований	160	0	
2.3	Возвращено жертвователям денежных средств, поступивших в установленном порядке	170	60000	
3	Израсходовано средств, всего	180	0	
в том числе				
3.1	На организацию сбора подписей избирателей	190	0	
3.1.1	Из них на оплату труда лиц, привлекаемых для сбора подписей избирателей	200	0	
3.2	На предвыборную агитацию через организации телерадиовещания	210	0	
3.3	На предвыборную агитацию через редакции периодических печатных изданий	220	0	
3.4	На предвыборную агитацию через сетевые издания	230	0	
3.5	На выпуск и распространение печатных и иных агитационных материалов	240	0	
3.6	На проведение публичных массовых мероприятий	250	0	
3.7	На оплату работ (услуг) информационного и консультационного характера**	260	0	
3.8	На оплату других работ (услуг), выполненных (оказанных) юридическими лицами или гражданами РФ по договорам	270	0	
3.9	На оплату иных расходов, непосредственно связанных с проведением избирательной кампании	280	0	
4	Распределено неизрасходованного остатка средств фонда пропорционально перечисленным в избирательный фонд денежным средствам	290	0	
5	Остаток средств фонда на дату сдачи отчета (заверяется банковской справкой) (стр. 300 = стр. 10 - стр. 110 - стр. 180 - стр. 290)	300	0	

Правильность сведений, указанных в настоящем финансовом отчете, подтверждаю, других денежных средств, минуя избирательный фонд, на организацию и проведение кампании по подготовке и проведению выборов не привлекалось.

**ИТОГОВЫЙ ФИНАНСОВЫЙ ОТЧЕТ  
о поступлении и расходовании средств избирательного фонда  
избирательного объединения, кандидата**

Выборы депутатов Городской Думы города Южно-Сахалинска седьмого созыва  
(наименование избирательной кампании)  
Верный Кирилл Канхоевич

(наименование избирательного объединения, фамилия, имя, отчество кандидата)  
№ 40810810650350000159 в структурном подразделении № 8567/088 Дальневосточ-  
ный банк ПАО Сбербанк, 693023, г. Южно-Сахалинск, ул. Комсомольская, 259в  
(номер специального избирательного счета, наименование и адрес кредитной организации)

Строка финансового отчета		Шифр строки	Сумма, руб.	Примечание
1		2	3	4
1	Поступило средств в избирательный фонд, всего	10	0	
в том числе				
1.1	Поступило средств в установленном порядке для формирования избирательного фонда	20	0	
из них				
1.1.1	Собственные средства кандидата, избирательного объединения	30	0	
1.1.2	Добровольные пожертвования гражданина	40	0	
1.1.3	Добровольные пожертвования юридического лица	50	0	
1.1.4	Средства, выделенные кандидату выдвинувшим его избирательным объединением	60	0	
1.2	Поступило в избирательный фонд денежных средств с нарушением действующего законодательства	70	0	
из них				
1.2.1	Собственные средства кандидата, избирательного объединения	80	0	
1.2.2	Средства гражданина	90	0	
1.2.3	Средства юридического лица	100	0	
2	Возвращено денежных средств из избирательного фонда, всего	110	0	
из них				
2.1	Перечислено в доход бюджета	120	0	
2.2	Возвращено жертвователям денежных средств, поступивших с нарушением установленного порядка	130	0	

из них				
2.2.1	Гражданам, которым запрещено осуществлять пожертвования либо не указавшим обязательные сведения в платежном документе	140	0	
2.2.2	Юридическим лицам, которым запрещено осуществлять пожертвования либо не указавшим обязательные сведения в платежном документе	150	0	
2.2.3	Средств, превышающих предельный размер добровольных пожертвований	160	0	
2.3	Возвращено жертвователям денежных средств, поступивших в установленном порядке	170	0	
3	Израсходовано средств, всего	180	0	
в том числе				
3.1	На организацию сбора подписей избирателей	190	0	
3.1.1	Из них на оплату труда лиц, привлекаемых для сбора подписей избирателей	200	0	
3.2	На предвыборную агитацию через организации телерадиовещания	210	0	
3.3	На предвыборную агитацию через редакции периодических печатных изданий	220	0	
3.4	На предвыборную агитацию через сетевые издания	230	0	
3.5	На выпуск и распространение печатных и иных агитационных материалов	240	0	
3.6	На проведение публичных массовых мероприятий	250	0	
3.7	На оплату работ (услуг) информационного и консультационного характера**	260	0	
3.8	На оплату других работ (услуг), выполненных (оказанных) юридическими лицами или гражданами РФ по договорам	270	0	
3.9	На оплату иных расходов, непосредственно связанных с проведением избирательной кампании	280	0	
4	Распределено неизрасходованного остатка средств фонда пропорционально перечисленным в избирательный фонд денежным средствам	290	0	
5	Остаток средств фонда на дату сдачи отчета (заверяется банковской справкой) (стр. 300 = стр. 10 - стр. 110 - стр. 180 - стр. 290)	300	0	

Правильность сведений, указанных в настоящем финансовом отчете, подтверждаю, других денежных средств, минуя избирательный фонд, на организацию и проведение кампании по подготовке и проведению выборов не привлекалось.

**ИТОГОВЫЙ ФИНАНСОВЫЙ ОТЧЕТ  
о поступлении и расходовании средств избирательного фонда  
избирательного объединения, кандидата**

Выборы депутатов Городской Думы города Южно-Сахалинска седьмого созыва  
(наименование избирательной кампании)  
Иванова Светлана Васильевна

(наименование избирательного объединения, фамилия, имя, отчество кандидата)  
№ 40810810550350000220 в структурном подразделении № 8567/088 ПАО Сбербанк  
по адресу: 693023, г. Южно-Сахалинск, ул. Комсомольская, д. 259в  
(номер специального избирательного счета, наименование и адрес кредитной организации)

Строка финансового отчета		Шифр строки	Сумма, руб.	Примечание
1		2	3	4
1	Поступило средств в избирательный фонд, всего	10	24975,00	
в том числе				
1.1	Поступило средств в установленном порядке для формирования избирательного фонда	20	24975,00	
из них				
1.1.1	Собственные средства кандидата, избирательного объединения	30	24975,00	
1.1.2	Добровольные пожертвования гражданина	40	0,00	
1.1.3	Добровольные пожертвования юридического лица	50	0,00	
1.1.4	Средства, выделенные кандидату выдвинувшим его избирательным объединением	60	0,00	
1.2	Поступило в избирательный фонд денежных средств с нарушением действующего законодательства	70	0,00	
из них				
1.2.1	Собственные средства кандидата, избирательного объединения	80	0,00	
1.2.2	Средства гражданина	90	0,00	
1.2.3	Средства юридического лица	100	0,00	
2	Возвращено денежных средств из избирательного фонда, всего	110	24975,00	
из них				
2.1	Перечислено в доход бюджета	120	0,00	
2.2	Возвращено жертвователям денежных средств, поступивших с нарушением установленного порядка	130	0,00	
из них				
2.2.1	Гражданам, которым запрещено осуществлять пожертвования либо не указавшим обязательные сведения в платежном документе	140	0,00	
2.2.2	Юридическим лицам, которым запрещено осуществлять пожертвования либо не указавшим обязательные сведения в платежном документе	150	0,00	
2.2.3	Средств, превышающих предельный размер добровольных пожертвований	160	0,00	
2.3	Возвращено жертвователям денежных средств, поступивших в установленном порядке	170	24975,00	
3	Израсходовано средств, всего	180	0,00	
в том числе				
3.1	На организацию сбора подписей избирателей	190	0,00	
3.1.1	Из них на оплату труда лиц, привлекаемых для сбора подписей избирателей	200	0,00	
3.2	На предвыборную агитацию через организации телерадиовещания	210	0,00	
3.3	На предвыборную агитацию через редакции периодических печатных изданий	220	0,00	
3.4	На предвыборную агитацию через сетевые издания	230	0,00	
3.5	На выпуск и распространение печатных и иных агитационных материалов	240	0,00	
3.6	На проведение публичных массовых мероприятий	250	0,00	
3.7	На оплату работ (услуг) информационного и консультационного характера**	260	0,00	
3.8	На оплату других работ (услуг), выполненных (оказанных) юридическими лицами или гражданами РФ по договорам	270	0,00	
3.9	На оплату иных расходов, непосредственно связанных с проведением избирательной кампании	280	0,00	
4	Распределено неизрасходованного остатка средств фонда пропорционально перечисленным в избирательный фонд денежным средствам	290	0,00	
5	Остаток средств фонда на дату сдачи отчета (заверяется банковской справкой) (стр. 300 = стр. 10 - стр. 110 - стр. 180 - стр. 290)	300	0,00	

Правильность сведений, указанных в настоящем финансовом отчете, подтверждаю, других денежных средств, минуя избирательный фонд, на организацию и проведение кампании по подготовке и проведению выборов не привлекалось.



**ИТОГОВЫЙ ФИНАНСОВЫЙ ОТЧЕТ**  
**о поступлении и расходовании средств избирательного фонда**  
**избирательного объединения, кандидата**

Выборы депутатов Городской Думы города Южно-Сахалинска седьмого созыва

(наименование избирательной кампании)

Бочаров Юрий Вячеславович

(наименование избирательного объединения, фамилия, имя, отчество кандидата)

№ 40810810950350000215 в структурном подразделении № 8567/088 Дальневосточный банк ПАО Сбербанк, 693023, г. Южно-Сахалинск, ул. Комсомольская, 259в

(номер специального избирательного счета, наименование и адрес кредитной организации)

Строка финансового отчета		Шифр строки	Сумма, руб.	Примечание
1		2	3	4
1 Поступило средств в избирательный фонд, всего		10	0	
в том числе				
1.1	Поступило средств в установленном порядке для формирования избирательного фонда	20	0	
из них				
1.1.1	Собственные средства кандидата, избирательного объединения	30	0	
1.1.2	Добровольные пожертвования гражданина	40	0	
1.1.3	Добровольные пожертвования юридического лица	50	0	
1.1.4	Средства, выделенные кандидату выдвинувшим его избирательным объединением	60	0	
1.2	Поступило в избирательный фонд денежных средств с нарушением действующего законодательства	70	0	
из них				
1.2.1	Собственные средства кандидата, избирательного объединения	80	0	
1.2.2	Средства гражданина	90	0	
1.2.3	Средства юридического лица	100	0	
2	Возвращено денежных средств из избирательного фонда, всего	110	0	
из них				
2.1	Перечислено в доход бюджета	120	0	
2.2	Возвращено жертвователям денежных средств, поступивших с нарушением установленного порядка	130	0	
из них				
2.2.1	Гражданам, которым запрещено осуществлять пожертвования либо не указавшим обязательные сведения в платежном документе	140	0	
2.2.2	Юридическим лицам, которым запрещено осуществлять пожертвования либо не указавшим обязательные сведения в платежном документе	150	0	
2.2.3	Средств, превышающих предельный размер добровольных пожертвований	160	0	
2.3	Возвращено жертвователям денежных средств, поступивших в установленном порядке	170	0	
3	Израсходовано средств, всего	180	0	
в том числе				
3.1	На организацию сбора подписей избирателей	190	0	
3.1.1	Из них на оплату труда лиц, привлекаемых для сбора подписей избирателей	200	0	
3.2	На предвыборную агитацию через организации телерадиовещания	210	0	
3.3	На предвыборную агитацию через редакции периодических печатных изданий	220	0	
3.4	На предвыборную агитацию через сетевые издания	230	0	
3.5	На выпуск и распространение печатных и иных агитационных материалов	240	0	
3.6	На проведение публичных массовых мероприятий	250	0	
3.7	На оплату работ (услуг) информационного и консультационного характера**	260	0	
3.8	На оплату других работ (услуг), выполненных (оказанных) юридическими лицами или гражданами РФ по договорам	270	0	
3.9	На оплату иных расходов, непосредственно связанных с проведением избирательной кампании	280	0	
4	Распределено неизрасходованного остатка средств фонда пропорционально перечисленным в избирательный фонд денежным средствам	290	0	
5	Остаток средств фонда на дату сдачи отчета (заверяется банковской справкой) (стр. 300 = стр. 10 - стр. 110 - стр. 180 - стр. 290)	300	0	

Правильность сведений, указанных в настоящем финансовом отчете, подтверждаю, других денежных средств, минуя избирательный фонд, на организацию и проведение кампании по подготовке и проведению выборов не привлекалось.

**ИТОГОВЫЙ ФИНАНСОВЫЙ ОТЧЕТ**  
**о поступлении и расходовании средств избирательного фонда**  
**избирательного объединения, кандидата**

Выборы депутатов Городской Думы города Южно-Сахалинска седьмого созыва

(наименование избирательной кампании)

Макарова Арина Течильевна

(наименование избирательного объединения, фамилия, имя, отчество кандидата)

№ 40810810750350000185 в структурном подразделении № 8567/088 Дальневосточный банк ПАО Сбербанк, 693023, г. Южно-Сахалинск, ул. Комсомольская, 259в

(номер специального избирательного счета, наименование и адрес кредитной организации)

Строка финансового отчета		Шифр строки	Сумма, руб.	Примечание
1		2	3	4
1 Поступило средств в избирательный фонд, всего		10	0	
в том числе				
1.1	Поступило средств в установленном порядке для формирования избирательного фонда	20	0	
из них				
1.1.1	Собственные средства кандидата, избирательного объединения	30	0	
1.1.2	Добровольные пожертвования гражданина	40	0	
1.1.3	Добровольные пожертвования юридического лица	50	0	
1.1.4	Средства, выделенные кандидату выдвинувшим его избирательным объединением	60	0	
1.2	Поступило в избирательный фонд денежных средств с нарушением действующего законодательства	70	0	
из них				
1.2.1	Собственные средства кандидата, избирательного объединения	80	0	
1.2.2	Средства гражданина	90	0	
1.2.3	Средства юридического лица	100	0	
2	Возвращено денежных средств из избирательного фонда, всего	110	0	
из них				
2.1	Перечислено в доход бюджета	120	0	

2.2	Возвращено жертвователям денежных средств, поступивших с нарушением установленного порядка	130	0	
из них				
2.2.1	Гражданам, которым запрещено осуществлять пожертвования либо не указавшим обязательные сведения в платежном документе	140	0	
2.2.2	Юридическим лицам, которым запрещено осуществлять пожертвования либо не указавшим обязательные сведения в платежном документе	150	0	
2.2.3	Средств, превышающих предельный размер добровольных пожертвований	160	0	
2.3	Возвращено жертвователям денежных средств, поступивших в установленном порядке	170	0	
3	Израсходовано средств, всего	180	0	
в том числе				
3.1	На организацию сбора подписей избирателей	190	0	
3.1.1	Из них на оплату труда лиц, привлекаемых для сбора подписей избирателей	200	0	
3.2	На предвыборную агитацию через организации телерадиовещания	210	0	
3.3	На предвыборную агитацию через редакции периодических печатных изданий	220	0	
3.4	На предвыборную агитацию через сетевые издания	230	0	
3.5	На выпуск и распространение печатных и иных агитационных материалов	240	0	
3.6	На проведение публичных массовых мероприятий	250	0	
3.7	На оплату работ (услуг) информационного и консультационного характера**	260	0	
3.8	На оплату других работ (услуг), выполненных (оказанных) юридическими лицами или гражданами РФ по договорам	270	0	
3.9	На оплату иных расходов, непосредственно связанных с проведением избирательной кампании	280	0	
4	Распределено неизрасходованного остатка средств фонда пропорционально перечисленным в избирательный фонд денежным средствам	290	0	
5	Остаток средств фонда на дату сдачи отчета (заверяется банковской справкой) (стр. 300 = стр. 10 - стр. 110 - стр. 180 - стр. 290)	300	0	

Правильность сведений, указанных в настоящем финансовом отчете, подтверждаю, других денежных средств, минуя избирательный фонд, на организацию и проведение кампании по подготовке и проведению выборов не привлекалось.

**ИТОГОВЫЙ ФИНАНСОВЫЙ ОТЧЕТ**  
**о поступлении и расходовании средств избирательного фонда**  
**избирательного объединения, кандидата**

Выборы депутатов Городской Думы города Южно-Сахалинска седьмого созыва

(наименование избирательной кампании)

Стоян Дмитрий Русланович

(наименование избирательного объединения, фамилия, имя, отчество кандидата)

№ 40810810350350000116 в структурном подразделении № 8567/088 Дальневосточный банк ПАО Сбербанк, 693023, г. Южно-Сахалинск, ул. Комсомольская, 259в

(номер специального избирательного счета, наименование и адрес кредитной организации)

Строка финансового отчета		Шифр строки	Сумма, руб.	Примечание
1		2	3	4
1 Поступило средств в избирательный фонд, всего		10	0	
в том числе				
1.1	Поступило средств в установленном порядке для формирования избирательного фонда	20	0	
из них				
1.1.1	Собственные средства кандидата, избирательного объединения	30	0	
1.1.2	Добровольные пожертвования гражданина	40	0	
1.1.3	Добровольные пожертвования юридического лица	50	0	
1.1.4	Средства, выделенные кандидату выдвинувшим его избирательным объединением	60	0	
1.2	Поступило в избирательный фонд денежных средств с нарушением действующего законодательства	70	0	
из них				
1.2.1	Собственные средства кандидата, избирательного объединения	80	0	
1.2.2	Средства гражданина	90	0	
1.2.3	Средства юридического лица	100	0	
2	Возвращено денежных средств из избирательного фонда, всего	110	0	
из них				
2.1	Перечислено в доход бюджета	120	0	
2.2	Возвращено жертвователям денежных средств, поступивших с нарушением установленного порядка	130	0	
из них				
2.2.1	Гражданам, которым запрещено осуществлять пожертвования либо не указавшим обязательные сведения в платежном документе	140	0	
2.2.2	Юридическим лицам, которым запрещено осуществлять пожертвования либо не указавшим обязательные сведения в платежном документе	150	0	
2.2.3	Средств, превышающих предельный размер добровольных пожертвований	160	0	
2.3	Возвращено жертвователям денежных средств, поступивших в установленном порядке	170	0	
3	Израсходовано средств, всего	180	0	
в том числе				
3.1	На организацию сбора подписей избирателей	190	0	
3.1.1	Из них на оплату труда лиц, привлекаемых для сбора подписей избирателей	200	0	
3.2	На предвыборную агитацию через организации телерадиовещания	210	0	
3.3	На предвыборную агитацию через редакции периодических печатных изданий	220	0	
3.4	На предвыборную агитацию через сетевые издания	230	0	
3.5	На выпуск и распространение печатных и иных агитационных материалов	240	0	
3.6	На проведение публичных массовых мероприятий	250	0	
3.7	На оплату работ (услуг) информационного и консультационного характера**	260	0	
3.8	На оплату других работ (услуг), выполненных (оказанных) юридическими лицами или гражданами РФ по договорам	270	0	
3.9	На оплату иных расходов, непосредственно связанных с проведением избирательной кампании	280	0	
4	Распределено неизрасходованного остатка средств фонда пропорционально перечисленным в избирательный фонд денежным средствам	290	0	
5	Остаток средств фонда на дату сдачи отчета (заверяется банковской справкой) (стр. 300 = стр. 10 - стр. 110 - стр. 180 - стр. 290)	300	0	

Правильность сведений, указанных в настоящем финансовом отчете, подтверждаю, других денежных средств, минуя избирательный фонд, на организацию и проведение кампании по подготовке и проведению выборов не привлекалось.

**ИТОГОВЫЙ ФИНАНСОВЫЙ ОТЧЕТ  
о поступлении и расходовании средств избирательного фонда  
избирательного объединения, кандидата**

Выборы депутатов Городской Думы города Южно-Сахалинска седьмого созыва  
(наименование избирательной кампании)  
Кумачков Дмитрий Александрович

(наименование избирательного объединения, фамилия, имя, отчество кандидата)  
№ 40810810750350000172 в структурном подразделении № 8567/088 Дальневосточный банк ПАО Сбербанк по адресу: г. Южно-Сахалинск, ул. Комсомольская, д. 259В  
(номер специального избирательного счета, наименование и адрес кредитной организации)

Строка финансового отчета		Шифр строки	Сумма, руб.	Примечание
1		2	3	4
1	Поступило средств в избирательный фонд, всего	10	25000,00	
в том числе				
1.1	Поступило средств в установленном порядке для формирования избирательного фонда	20	25000,00	
из них				
1.1.1	Собственные средства кандидата, избирательного объединения	30	0,00	
1.1.2	Добровольные пожертвования гражданина	40	0,00	
1.1.3	Добровольные пожертвования юридического лица	50	25000,00	
1.1.4	Средства, выделенные кандидату выдвинувшим его избирательным объединением	60	0,00	
1.2	Поступило в избирательный фонд денежных средств с нарушением действующего законодательства	70	0,00	
из них				
1.2.1	Собственные средства кандидата, избирательного объединения	80	0,00	
1.2.2	Средства гражданина	90	0,00	
1.2.3	Средства юридического лица	100	0,00	
2	Возвращено денежных средств из избирательного фонда, всего	110	0,00	
из них				
2.1	Перечислено в доход бюджета	120	0,00	
2.2	Возвращено жертвователям денежных средств, поступивших с нарушением установленного порядка	130	0,00	
из них				
2.2.1	Гражданам, которым запрещено осуществлять пожертвования либо не указавшим обязательные сведения в платежном документе	140	0,00	
2.2.2	Юридическим лицам, которым запрещено осуществлять пожертвования либо не указавшим обязательные сведения в платежном документе	150	0,00	
2.2.3	Средств, превышающих предельный размер добровольных пожертвований	160	0,00	
2.3	Возвращено жертвователям денежных средств, поступивших в установленном порядке	170	0,00	
3	Израсходовано средств, всего	180	23396,00	
в том числе				
3.1	На организацию сбора подписей избирателей	190	0,00	
3.1.1	Из них на оплату труда лиц, привлекаемых для сбора подписей избирателей	200	0,00	
3.2	На предвыборную агитацию через организации телерадиовещания	210	0,00	
3.3	На предвыборную агитацию через редакции периодических печатных изданий	220	0,00	
3.4	На предвыборную агитацию через сетевые издания	230	0,00	
3.5	На выпуск и распространение печатных и иных агитационных материалов	240	23396,00	
3.6	На проведение публичных массовых мероприятий	250	0,00	
3.7	На оплату работ (услуг) информационного и консультационного характера**	260	0,00	
3.8	На оплату других работ (услуг), выполненных (оказанных) юридическими лицами или гражданами РФ по договорам	270	0,00	
3.9	На оплату иных расходов, непосредственно связанных с проведением избирательной кампании	280	0,00	
4	Распределено неизрасходованного остатка средств фонда пропорционально перечисленным в избирательный фонд денежным средствам	290	1604,00	
5	Остаток средств фонда на дату сдачи отчета (заверяется банковской справкой) (стр. 300 = стр. 10 - стр. 110 - стр. 180 - стр. 290)	300	0,00	

Правильность сведений, указанных в настоящем финансовом отчете, подтверждаю, других денежных средств, минуя избирательный фонд, на организацию и проведение кампании по подготовке и проведению выборов не привлекалось.

**ИТОГОВЫЙ ФИНАНСОВЫЙ ОТЧЕТ  
о поступлении и расходовании средств избирательного фонда  
избирательного объединения, кандидата**

Выборы депутатов Городской Думы города Южно-Сахалинска седьмого созыва  
(наименование избирательной кампании)  
Адрова Сусанна Янфиковна

(наименование избирательного объединения, фамилия, имя, отчество кандидата)  
№ 40810810050350000021 в структурном подразделении № 8567/088 Дальневосточный банк ПАО Сбербанк, 693023, г. Южно-Сахалинск, ул. Комсомольская, 259В  
(номер специального избирательного счета, наименование и адрес кредитной организации)

Строка финансового отчета		Шифр строки	Сумма, руб.	Примечание
1		2	3	4
1	Поступило средств в избирательный фонд, всего	10	400000	
в том числе				
1.1	Поступило средств в установленном порядке для формирования избирательного фонда	20	400000	
из них				
1.1.1	Собственные средства кандидата, избирательного объединения	30	400000	
1.1.2	Добровольные пожертвования гражданина	40	0	
1.1.3	Добровольные пожертвования юридического лица	50	0	
1.1.4	Средства, выделенные кандидату выдвинувшим его избирательным объединением	60	0	
1.2	Поступило в избирательный фонд денежных средств с нарушением действующего законодательства	70	0	
из них				
1.2.1	Собственные средства кандидата, избирательного объединения	80	0	
1.2.2	Средства гражданина	90	0	
1.2.3	Средства юридического лица	100	0	
2	Возвращено денежных средств из избирательного фонда, всего	110	0	
из них				
2.1	Перечислено в доход бюджета	120	0	

2.2	Возвращено жертвователям денежных средств, поступивших с нарушением установленного порядка	130	0	
из них				
2.2.1	Гражданам, которым запрещено осуществлять пожертвования либо не указавшим обязательные сведения в платежном документе	140	0	
2.2.2	Юридическим лицам, которым запрещено осуществлять пожертвования либо не указавшим обязательные сведения в платежном документе	150	0	
2.2.3	Средств, превышающих предельный размер добровольных пожертвований	160	0	
2.3	Возвращено жертвователям денежных средств, поступивших в установленном порядке	170	0	
3	Израсходовано средств, всего	180	59000	
в том числе				
3.1	На организацию сбора подписей избирателей	190	500	
3.1.1	Из них на оплату труда лиц, привлекаемых для сбора подписей избирателей	200	0	
3.2	На предвыборную агитацию через организации телерадиовещания	210	0	
3.3	На предвыборную агитацию через редакции периодических печатных изданий	220	58500	
3.4	На предвыборную агитацию через сетевые издания	230	0	
3.5	На выпуск и распространение печатных и иных агитационных материалов	240	0	
3.6	На проведение публичных массовых мероприятий	250	0	
3.7	На оплату работ (услуг) информационного и консультационного характера**	260	0	
3.8	На оплату других работ (услуг), выполненных (оказанных) юридическими лицами или гражданами РФ по договорам	270	0	
3.9	На оплату иных расходов, непосредственно связанных с проведением избирательной кампании	280	0	
4	Распределено неизрасходованного остатка средств фонда пропорционально перечисленным в избирательный фонд денежным средствам	290	341000	
5	Остаток средств фонда на дату сдачи отчета (заверяется банковской справкой) (стр. 300 = стр. 10 - стр. 110 - стр. 180 - стр. 290)	300	0	

Правильность сведений, указанных в настоящем финансовом отчете, подтверждаю, других денежных средств, минуя избирательный фонд, на организацию и проведение кампании по подготовке и проведению выборов не привлекалось.

**ИТОГОВЫЙ ФИНАНСОВЫЙ ОТЧЕТ  
о поступлении и расходовании средств избирательного фонда  
избирательного объединения, кандидата**

Выборы депутатов Городской Думы города Южно-Сахалинска седьмого созыва  
(наименование избирательной кампании)

Князев Александр Александрович

(наименование избирательного объединения, фамилия, имя, отчество кандидата)  
№ 40810810950350000202 в структурном подразделении № 8567/088 Дальневосточный банк ПАО Сбербанк, 693023, г. Южно-Сахалинск, ул. Комсомольская, 259В  
(номер специального избирательного счета, наименование и адрес кредитной организации)

Строка финансового отчета		Шифр строки	Сумма, руб.	Примечание
1		2	3	4
1	Поступило средств в избирательный фонд, всего	10	0	
в том числе				
1.1	Поступило средств в установленном порядке для формирования избирательного фонда	20	0	
из них				
1.1.1	Собственные средства кандидата, избирательного объединения	30	0	
1.1.2	Добровольные пожертвования гражданина	40	0	
1.1.3	Добровольные пожертвования юридического лица	50	0	
1.1.4	Средства, выделенные кандидату выдвинувшим его избирательным объединением	60	0	
1.2	Поступило в избирательный фонд денежных средств с нарушением действующего законодательства	70	0	
из них				
1.2.1	Собственные средства кандидата, избирательного объединения	80	0	
1.2.2	Средства гражданина	90	0	
1.2.3	Средства юридического лица	100	0	
2	Возвращено денежных средств из избирательного фонда, всего	110	0	
из них				
2.1	Перечислено в доход бюджета	120	0	
2.2	Возвращено жертвователям денежных средств, поступивших с нарушением установленного порядка	130	0	
из них				
2.2.1	Гражданам, которым запрещено осуществлять пожертвования либо не указавшим обязательные сведения в платежном документе	140	0	
2.2.2	Юридическим лицам, которым запрещено осуществлять пожертвования либо не указавшим обязательные сведения в платежном документе	150	0	
2.2.3	Средств, превышающих предельный размер добровольных пожертвований	160	0	
2.3	Возвращено жертвователям денежных средств, поступивших в установленном порядке	170	0	
3	Израсходовано средств, всего	180	0	
в том числе				
3.1	На организацию сбора подписей избирателей	190	0	
3.1.1	Из них на оплату труда лиц, привлекаемых для сбора подписей избирателей	200	0	
3.2	На предвыборную агитацию через организации телерадиовещания	210	0	
3.3	На предвыборную агитацию через редакции периодических печатных изданий	220	0	
3.4	На предвыборную агитацию через сетевые издания	230	0	
3.5	На выпуск и распространение печатных и иных агитационных материалов	240	0	
3.6	На проведение публичных массовых мероприятий	250	0	
3.7	На оплату работ (услуг) информационного и консультационного характера**	260	0	
3.8	На оплату других работ (услуг), выполненных (оказанных) юридическими лицами или гражданами РФ по договорам	270	0	
3.9	На оплату иных расходов, непосредственно связанных с проведением избирательной кампании	280	0	
4	Распределено неизрасходованного остатка средств фонда пропорционально перечисленным в избирательный фонд денежным средствам	290	0	
5	Остаток средств фонда на дату сдачи отчета (заверяется банковской справкой) (стр. 300 = стр. 10 - стр. 110 - стр. 180 - стр. 290)	300	0	

Правильность сведений, указанных в настоящем финансовом отчете, подтверждаю, других денежных средств, минуя избирательный фонд, на организацию и проведение кампании по подготовке и проведению выборов не привлекалось.

**ИТОГОВЫЙ ФИНАНСОВЫЙ ОТЧЕТ**  
**о поступлении и расходовании средств избирательного фонда**  
**избирательного объединения, кандидата**

Выборы депутатов Городской Думы города Южно-Сахалинска седьмого созыва

(наименование избирательной кампании)  
Лазарева Елена Борисовна

(наименование избирательного объединения, фамилия, имя, отчество кандидата)

№ 40810810050350000034 в структурном подразделении № 8567/088 Дальневосточный банк ПАО Сбербанк, 693023, г. Южно-Сахалинск, ул. Комсомольская, 259в

(номер специального избирательного счета, наименование и адрес кредитной организации)

Строка финансового отчета		Шифр строки	Сумма, руб.	Примечание
1		2	3	4
1 Поступило средств в избирательный фонд, всего		10	0	
в том числе				
1.1	Поступило средств в установленном порядке для формирования избирательного фонда	20	0	
из них				
1.1.1	Собственные средства кандидата, избирательного объединения	30	0	
1.1.2	Добровольные пожертвования гражданина	40	0	
1.1.3	Добровольные пожертвования юридического лица	50	0	
1.1.4	Средства, выделенные кандидату выдвинувшим его избирательным объединением	60	0	
1.2	Поступило в избирательный фонд денежных средств с нарушением действующего законодательства	70	0	
из них				
1.2.1	Собственные средства кандидата, избирательного объединения	80	0	
1.2.2	Средства гражданина	90	0	
1.2.3	Средства юридического лица	100	0	
2	Возвращено денежных средств из избирательного фонда, всего	110	0	

из них				
2.1	Перечислено в доход бюджета	120	0	
2.2	Возвращено жертвователям денежных средств, поступивших с нарушением установленного порядка	130	0	

из них				
2.2.1	Гражданам, которым запрещено осуществлять пожертвования либо не указавшим обязательные сведения в платежном документе	140	0	
2.2.2	Юридическим лицам, которым запрещено осуществлять пожертвования либо не указавшим обязательные сведения в платежном документе	150	0	
2.2.3	Средств, превышающих предельный размер добровольных пожертвований	160	0	
2.3	Возвращено жертвователям денежных средств, поступивших в установленном порядке	170	0	
3	Израсходовано средств, всего	180	0	
в том числе				
3.1	На организацию сбора подписей избирателей	190	0	
3.1.1	Из них на оплату труда лиц, привлекаемых для сбора подписей избирателей	200	0	
3.2	На предвыборную агитацию через организации телерадиовещания	210	0	
3.3	На предвыборную агитацию через редакции периодических печатных изданий	220	0	
3.4	На предвыборную агитацию через сетевые издания	230	0	
3.5	На выпуск и распространение печатных и иных агитационных материалов	240	0	
3.6	На проведение публичных массовых мероприятий	250	0	
3.7	На оплату работ (услуг) информационного и консультационного характера**	260	0	
3.8	На оплату других работ (услуг), выполненных (оказанных) юридическими лицами или гражданами РФ по договорам	270	0	
3.9	На оплату иных расходов, непосредственно связанных с проведением избирательной кампании	280	0	
4	Распределено неизрасходованного остатка средств фонда пропорционально перечисленным в избирательный фонд денежным средствам	290	0	
5	Остаток средств фонда на дату сдачи отчета (заверяется банковской справкой) (стр. 300 = стр. 10 - стр. 110 - стр. 180 - стр. 290)	300	0	

Правильность сведений, указанных в настоящем финансовом отчете, подтверждаю, других денежных средств, минуя избирательный фонд, на организацию и проведение кампании по подготовке и проведению выборов не привлекалось.

**ИТОГОВЫЙ ФИНАНСОВЫЙ ОТЧЕТ**  
**о поступлении и расходовании средств избирательного фонда**  
**избирательного объединения, кандидата**

Выборы депутатов Городской Думы города Южно-Сахалинска седьмого созыва

(наименование избирательной кампании)  
Лазарева Елена Борисовна

(наименование избирательного объединения, фамилия, имя, отчество кандидата)

№ 40810810750350000211 в структурном подразделении № 8567/088 Дальневосточный банк ПАО Сбербанк, 693023, г. Южно-Сахалинск, ул. Комсомольская, 259в

(номер специального избирательного счета, наименование и адрес кредитной организации)

Строка финансового отчета		Шифр строки	Сумма, руб.	Примечание
1		2	3	4
1 Поступило средств в избирательный фонд, всего		10	60100	
в том числе				
1.1	Поступило средств в установленном порядке для формирования избирательного фонда	20	60100	
из них				
1.1.1	Собственные средства кандидата, избирательного объединения	30	60100	
1.1.2	Добровольные пожертвования гражданина	40	0	
1.1.3	Добровольные пожертвования юридического лица	50	0	
1.1.4	Средства, выделенные кандидату выдвинувшим его избирательным объединением	60	0	
1.2	Поступило в избирательный фонд денежных средств с нарушением действующего законодательства	70	0	
из них				
1.2.1	Собственные средства кандидата, избирательного объединения	80	0	
1.2.2	Средства гражданина	90	0	
1.2.3	Средства юридического лица	100	0	
2	Возвращено денежных средств из избирательного фонда, всего	110	0	
из них				
2.1	Перечислено в доход бюджета	120	0	

2.2	Возвращено жертвователям денежных средств, поступивших с нарушением установленного порядка	130	0	
из них				
2.2.1	Гражданам, которым запрещено осуществлять пожертвования либо не указавшим обязательные сведения в платежном документе	140	0	
2.2.2	Юридическим лицам, которым запрещено осуществлять пожертвования либо не указавшим обязательные сведения в платежном документе	150	0	
2.2.3	Средств, превышающих предельный размер добровольных пожертвований	160	0	
2.3	Возвращено жертвователям денежных средств, поступивших в установленном порядке	170	0	
3	Израсходовано средств, всего	180	52270,7	
в том числе				
3.1	На организацию сбора подписей избирателей	190	0	
3.1.1	Из них на оплату труда лиц, привлекаемых для сбора подписей избирателей	200	0	
3.2	На предвыборную агитацию через организации телерадиовещания	210	0	
3.3	На предвыборную агитацию через редакции периодических печатных изданий	220	0	
3.4	На предвыборную агитацию через сетевые издания	230	4220,7	
3.5	На выпуск и распространение печатных и иных агитационных материалов	240	48050	
3.6	На проведение публичных массовых мероприятий	250	0	
3.7	На оплату работ (услуг) информационного и консультационного характера**	260	0	
3.8	На оплату других работ (услуг), выполненных (оказанных) юридическими лицами или гражданами РФ по договорам	270	0	
3.9	На оплату иных расходов, непосредственно связанных с проведением избирательной кампании	280	0	
4	Распределено неизрасходованного остатка средств фонда пропорционально перечисленным в избирательный фонд денежным средствам	290	7829,3	
5	Остаток средств фонда на дату сдачи отчета (заверяется банковской справкой) (стр. 300 = стр. 10 - стр. 110 - стр. 180 - стр. 290)	300	0	

Правильность сведений, указанных в настоящем финансовом отчете, подтверждаю, других денежных средств, минуя избирательный фонд, на организацию и проведение кампании по подготовке и проведению выборов не привлекалось.

**ИТОГОВЫЙ ФИНАНСОВЫЙ ОТЧЕТ**  
**о поступлении и расходовании средств избирательного фонда**  
**избирательного объединения, кандидата**

Выборы депутатов Городской Думы города Южно-Сахалинска седьмого созыва

(наименование избирательной кампании)  
Полищук Татьяна Анатольевна

(наименование избирательного объединения, фамилия, имя, отчество кандидата)

№ 40810810850350000218 в структурном подразделении № 8567/088 Дальневосточный банк ПАО Сбербанк, 693023, г. Южно-Сахалинск, ул. Комсомольская, 259в

(номер специального избирательного счета, наименование и адрес кредитной организации)

Строка финансового отчета		Шифр строки	Сумма, руб.	Примечание
1		2	3	4
1 Поступило средств в избирательный фонд, всего		10	27000	
в том числе				
1.1	Поступило средств в установленном порядке для формирования избирательного фонда	20	27000	
из них				
1.1.1	Собственные средства кандидата, избирательного объединения	30	0	
1.1.2	Добровольные пожертвования гражданина	40	27000	
1.1.3	Добровольные пожертвования юридического лица	50	0	
1.1.4	Средства, выделенные кандидату выдвинувшим его избирательным объединением	60	0	
1.2	Поступило в избирательный фонд денежных средств с нарушением действующего законодательства	70	0	
из них				
1.2.1	Собственные средства кандидата, избирательного объединения	80	0	
1.2.2	Средства гражданина	90	0	
1.2.3	Средства юридического лица	100	0	
2	Возвращено денежных средств из избирательного фонда, всего	110	0	
из них				
2.1	Перечислено в доход бюджета	120	0	
2.2	Возвращено жертвователям денежных средств, поступивших с нарушением установленного порядка	130	0	

из них				
2.2.1	Гражданам, которым запрещено осуществлять пожертвования либо не указавшим обязательные сведения в платежном документе	140	0	
2.2.2	Юридическим лицам, которым запрещено осуществлять пожертвования либо не указавшим обязательные сведения в платежном документе	150	0	
2.2.3	Средств, превышающих предельный размер добровольных пожертвований	160	0	
2.3	Возвращено жертвователям денежных средств, поступивших в установленном порядке	170	0	
3	Израсходовано средств, всего	180	14387,50	

в том числе				
3.1	На организацию сбора подписей избирателей	190	0	
3.1.1	Из них на оплату труда лиц, привлекаемых для сбора подписей избирателей	200	0	
3.2	На предвыборную агитацию через организации телерадиовещания	210	0	
3.3	На предвыборную агитацию через редакции периодических печатных изданий	220	0	
3.4	На предвыборную агитацию через сетевые издания	230	0	
3.5	На выпуск и распространение печатных и иных агитационных материалов	240	14387,50	
3.6	На проведение публичных массовых мероприятий	250	0	
3.7	На оплату работ (услуг) информационного и консультационного характера**	260	0	
3.8	На оплату других работ (услуг), выполненных (оказанных) юридическими лицами или гражданами РФ по договорам	270	0	
3.9	На оплату иных расходов, непосредственно связанных с проведением избирательной кампании	280	0	
4	Распределено неизрасходованного остатка средств фонда пропорционально перечисленным в избирательный фонд денежным средствам	290	12612,50	
5	Остаток средств фонда на дату сдачи отчета (заверяется банковской справкой) (стр. 300 = стр. 10 - стр. 110 - стр. 180 - стр. 290)	300	0	

Правильность сведений, указанных в настоящем финансовом отчете, подтверждаю, других денежных средств, минуя избирательный фонд, на организацию и проведение кампании по подготовке и проведению выборов не привлекалось.

**ГОРОДСКАЯ ДУМА ГОРОДА ЮЖНО-САХАЛИНСКА  
ШЕСТОГО СОЗЫВА  
ПОСТОЯННЫЙ КОМИТЕТ  
ПО РЕГЛАМЕНТУ И МЕСТНОМУ САМОУПРАВЛЕНИЮ**

от 21 августа 2024 года № 242-13  
**О поощрении Благодарственным письмом Городской Думы города Южно-Сахалинска**

В соответствии с положением "О Благодарственном письме Городской Думы города Южно-Сахалинска", утвержденным решением городского Собрания города Южно-Сахалинска от 25.01.2012 № 513/33-12-4, рассмотрев поступившие документы о поощрении, члены комитета

**РЕШИЛИ:**

1. Поощрить Благодарственным письмом Городской Думы города Южно-Сахалинска Черашкину Марию Владимировну, жителя городского округа "Город Южно-Сахалинск", за плодотворную общественно полезную деятельность на территории городского округа "Город Южно-Сахалинск".
2. Решение опубликовать в газете "Южно-Сахалинск сегодня" и разместить на официальном сайте Городской Думы города Южно-Сахалинска.
3. Контроль за исполнением настоящего решения возложить на депутата Городской Думы города Южно-Сахалинска Бутакова И.В.

Председатель постоянного комитета И.В. ЛОГВИНОВ.

**АДМИНИСТРАЦИЯ ГОРОДА ЮЖНО-САХАЛИНСКА  
ПОСТАНОВЛЕНИЕ**

от 03.10.2024 № 3232-кфпа  
**Об установлении публичного сервитута в целях строительства и эксплуатации линейного объекта системы газоснабжения, для подключения (технологического присоединения) к сетям инженерно-технического обеспечения и газоснабжения населения**

В соответствии со статьями 39.37, 39.38, 39.40, 39.41, 39.43 Земельного кодекса Российской Федерации, статьей 16 Федерального закона от 06.10.2003 № 131-ФЗ "Об общих принципах организации местного самоуправления в Российской Федерации", руководствуясь статьей 37 Устава городского округа "Город Южно-Сахалинск", на основании договора от 12.09.2017 № ТП-08-33/275С (регистрационная дата 04.09.2017) о подключении (технологическом присоединении) объектов капитального строительства к сети газораспределения администрации города Южно-Сахалинска **постановляет:**

1. Установить публичный сервитут в интересах АО "Газпром газораспределение Дальний Восток" (ОГРН 1022701128317, ИНН 2722010548) в целях строительства и эксплуатации линейного объекта системы газоснабжения "ТП-08-33/275 Распределительный газопровод к объекту "Индивидуальный жилой дом" по адресу: г. Южно-Сахалинск, ул. Авиационная, д. 35", необходимого для подключения (технологического присоединения) к сетям инженерно-технического обеспечения, на земельные участки:

- 1.1. 65:01:0501003:383, местоположение: Российская Федерация, Сахалинская область, г. Южно-Сахалинск, ул. Авиационная, 35.
- 1.2. 65:01:0501003:11, местоположение: Российская Федерация, Сахалинская область, г. Южно-Сахалинск, ул. Авиационная, 33.
- 1.3. 65:01:0000000:2184, местоположение: Российская Федерация, Сахалинская область, г. Южно-Сахалинск, ул. Авиационная от ул. Ленина до пр. Мира.

2. Утвердить границы публичного сервитута в отношении земельных участков, указанных в пункте 1, в соответствии с приложением к настоящему постановлению.

3. Публичный сервитут установить на 10 лет.  
4. Установить срок, в течение которого использование земельных участков (их частей), указанных в пункте 1 настоящего постановления, и (или) расположенных на них объектов недвижимого имущества в соответствии с их разрешенным использованием будет невозможно или существенно затруднено в связи с осуществлением публичного сервитута: 30 дней.

5. Расчет и внесение платы за публичный сервитут в отношении земельных участков, указанных в пункте 1 настоящего постановления, осуществляется в соответствии со статьей 39.46 Земельного кодекса Российской Федерации.

6. Установить следующий график проведения работ при осуществлении деятельности, для обеспечения которой устанавливается публичный сервитут в границах земельных участков, указанных в пунктах 1.2, 1.3 настоящего постановления: проведение строительно-монтажных работ с 21.09.2024 по 30.09.2024, проведение ремонтно-эксплуатационных работ по обслуживанию объекта газораспределения - в течение 1 рабочего дня с периодичностью два раза в год.

7. Порядок установления зон с особыми условиями использования территорий и содержание ограничений прав на земельные участки в границах таких зон определены Правилами охраны газораспределительных сетей, утвержденными постановлением Правительства Российской Федерации от 20.11.2000 № 878.

8. Департаменту землепользования города Южно-Сахалинска:  
- направить копию постановления об установлении публичного сервитута в орган регистрации прав;

- направить владельцу публичного сервитута копию постановления об установлении публичного сервитута, сведения о лицах, являющихся правообладателями земельных участков, способах связи с ними, копии документов, подтверждающих права указанных лиц на земельные участки.

9. АО "Газпром газораспределение Дальний Восток":  
- в соответствии со статьей 39.46 Земельного кодекса Российской Федерации провести мероприятия по определению рыночной стоимости земельного участка в соответствии с Федеральным законом от 29.07.1998 № 135-ФЗ "Об оценочной деятельности в Российской Федерации" для определения размера платы за установленные ограничения;

- заключить с правообладателем земельного участка с кадастровым номером 65:02:0501003:11 соглашение об осуществлении публичного сервитута;  
- привести земельные участки, указанные в пунктах 1.2, 1.3 настоящего постановления, в состояние, пригодное для использования в соответствии с видом разрешенного использования, в соответствии с требованиями пункта 8 статьи 39.50 Земельного кодекса Российской Федерации.

10. Настоящее постановление администрации города Южно-Сахалинска опубликовать в газете "Южно-Сахалинск сегодня" и разместить на официальном сайте администрации города Южно-Сахалинска в течение пяти рабочих дней со дня принятия решения об установлении публичного сервитута.

11. Контроль исполнения постановления администрации города Южно-Сахалинска возложить на директора Департамента землепользования города Южно-Сахалинска (Федотова Е.В.).

Мэр города С.А. НАДСАДИН.

Приложение  
Утверждено постановлением администрации города Южно-Сахалинска от 03.10.2024 № 3232-кфпа


ОПИСАНИЕ МЕСТОПОЛОЖЕНИЯ ГРАНИЦ  
публичный сервитут в целях строительства и эксплуатации линейного объекта системы газоснабжения «ТП-08-33/275 Распределительный газопровод к объекту «Индивидуальный жилой дом» по адресу: Сахалинская область, г. Южно-Сахалинск, ул. Авиационная, д. 35  
(наименование объекта, местоположение границ которого описано (далее - объект))

Раздел 1		
Сведения об объекте		
№ п/п	Характеристики объекта	Описание характеристик
1	Местоположение объекта	Сахалинская область, г. Южно-Сахалинск, ул. Авиационная, д.35
2	Площадь объекта +/- величина погрешности определения площади (P+/- Дельта P)	17 кв.м ± 1 кв.м
3	Иные характеристики объекта	Публичный сервитут устанавливается сроком на 10 лет в целях строительства и эксплуатации линейного объекта системы газоснабжения «ТП-08-33/275 Распределительный газопровод к объекту «Индивидуальный жилой дом» по адресу: Сахалинская область, г. Южно-Сахалинск, ул. Авиационная, д.35. Правообладатель АО "ГАЗПРОМ ГАЗОРАСПРЕДЕЛЕНИЕ ДАЛЬНИЙ ВОСТОК". Почтовый адрес: 680011, Хабаровский край, Хабаровск г, Кировский р-н, Брестская ул, 51 д. Адрес электронной почты: info@gazdv.ru

Раздел 2					
Сведения о местоположении границ объекта					
1. Система координат МСК-65, зона 1					
2. Сведения о характерных точках границ объекта					
Обозначение характерных точек границ	Координаты, м		Метод определения координат характерной точки	Средняя квадратическая погрешность положения характерной точки (M), м	Описание обозначения точки на местности (при наличии)
	X	Y			
1	2	3	4	5	6
n1	682089.85	1301922.22	Аналитический метод	0.10	закрепление отсутствует
n2	682090.47	1301926.18	Аналитический метод	0.10	закрепление отсутствует
n3	682086.44	1301926.87	Аналитический метод	0.10	закрепление отсутствует
n4	682085.59	1301922.92	Аналитический метод	0.10	закрепление отсутствует
n1	682089.85	1301922.22	Аналитический метод	0.10	закрепление отсутствует

3. Сведения о характерных точках части (частей) границы объекта					
Обозначение характерных точек части границы	Координаты, м		Метод определения координат характерной точки	Средняя квадратическая погрешность положения характерной точки (M), м	Описание обозначения точки на местности (при наличии)
	X	Y			
1	2	3	4	5	6
-	-	-	-	-	-

Текстовое описание местоположения границ объекта		
Прохождение границы от точки 1 до точки 2		Описание прохождения границы
1	2	
n1	n2	3
n2	n3	-
n3	n4	-
n4	n1	-



Условные обозначения:			
№ п/п	Название условного знака	Изображение	Описание изображения
1	Земельный участок, размеры которого могут быть переданы в масштабе разделов графической части		для изображения применяются условные знаки №3, №4
2	Земельный участок, размеры которого не могут быть переданы в масштабе разделов графической части: а) земельный участок, имеющийся в ЕГРН сведения о границе которого достаточны для определения ее положения на местности; б) земельный участок, имеющийся в ЕГРН сведения о границе которого недостаточны для определения ее положения на местности; в) ранее учтенный земельный участок, представляющий собой единое землепользование с преобладанием обособленных участков, имеющийся в ЕГРН сведения о границах которых достаточны для определения их положения на местности; г) ранее учтенный земельный участок, представляющий собой единое землепользование с преобладанием обособленных участков, имеющийся в ЕГРН сведения о границах которых недостаточны для определения их положения на местности; д) ранее учтенный земельный участок, представляющий собой единое землепользование с преобладанием обособленных участков, имеющийся в ЕГРН сведения о границах которых достаточны для определения их положения на местности; е) ранее учтенный земельный участок, представляющий собой единое землепользование с преобладанием обособленных участков, имеющийся в ЕГРН сведения о границах которых недостаточны для определения их положения на местности		квадрат черного цвета с длиной стороны 3 мм
			квадрат с длиной стороны 3 мм, очерченный линией черного цвета, толщиной 0,2 мм
			квадраты черного цвета с длиной стороны 2 мм, соединенные штрихами черного цвета, толщиной 0,2 мм
			квадраты с длиной стороны 2 мм, очерченные линией черного цвета, толщиной 0,2 мм, соединенные штрихами черного цвета, толщиной 0,2 мм
			сплошные параллельные линии толщиной 0,2 мм и расстоянием между ними 1 мм
			пунктирные параллельные линии с расстоянием между ними 1 мм. Интервал между штрихами – 1 мм, длина штриха – 2 мм, толщина – 0,2 мм
3	Часть границы: а) существующая часть границы, имеющаяся в ЕГРН сведения о которой достаточны для определения ее местоположения; б) вновь образованная часть границы, сведения о которой достаточны для определения ее местоположения; в) существующая часть границы, имеющаяся в ЕГРН сведения о которой недостаточны для определения ее местоположения; г) вновь образованная часть границы, сведения о которой недостаточны для определения ее местоположения		сплошная линия черного цвета, толщиной 0,2 мм
			сплошная линия красного цвета, толщиной 0,2 мм (допускается линия черного цвета, выделенная маркером красного цвета, шириной до 3 мм)
			пунктирная линия черного цвета, толщиной 0,2 мм, длиной штриха 2 мм и интервалом между штрихами 1 мм
			пунктирная линия красного цвета, толщиной 0,2 мм, длиной штриха 2 мм и интервалом между штрихами 1 мм (допускается линия черного цвета, выделенная маркером красного цвета, шириной до 3 мм)
4	Характерная точка границы: а) характерная точка границы, сведения о которой не позволяют однозначно определить ее положение на местности; б) характерная точка границы, сведения о которой позволяют однозначно определить ее положение на местности		окружность диаметром 1,5 мм
			круг черного цвета диаметром 1,5 мм
5	Пункт геодезической основы: а) пункт государственной геодезической сети; б) пункт опорной межевой сети		равносторонний треугольник со стороной 3,0 мм с точкой внутри
			квадрат со стороной 2,0 мм с точкой внутри
6	Точка съемочного обоснования		окружность диаметром 2,0 мм с точкой внутри
7	Направление геодезических построений при создании съемочного обоснования		сплошная линия черного цвета толщиной 0,5 мм
8	Направление геодезических построений при определении координат характерных точек границ земельного участка		сплошная линия черного цвета со стрелкой толщиной 0,2 мм

Для обозначения образуемых земельных участков, размеры которых не могут быть переданы в масштабе разделов графической части, применяются условные знаки №1 (а, б), выполненные красным цветом (допускается знак, выполненный черным цветом, выделенный маркером красного цвета)

## АДМИНИСТРАЦИЯ ГОРОДА ЮЖНО-САХАЛИНСКА ПОСТАНОВЛЕНИЕ

от 09.10.2024 № 3306-па

### О подготовке проекта о внесении изменений в Правила землепользования и застройки на территории городского округа "Город Южно-Сахалинск", утвержденные постановлением администрации города Южно-Сахалинска от 19.10.2022 № 2618-па

В соответствии со статьями 30, 31, 33 Градостроительного кодекса Российской Федерации, статьей 16 Федерального закона от 06.10.2003 № 131-ФЗ "Об общих принципах организации местного самоуправления в Российской Федерации", статьей 37 Устава городского округа "Город Южно-Сахалинск", на основании постановления администрации города Южно-Сахалинска от 16.06.2017 № 1644-па "Об утверждении Положения и состава комиссии по подготовке проекта Правил землепользования и застройки на территории городского округа "Город Южно-Сахалинск", с учетом рекомендаций, содержащихся в заключении Комиссии по подготовке проекта Правил землепользования и застройки на территории городского округа "Город Южно-Сахалинск" от 13.09.2024 № 08/2024/ПЗ3, администрация города Южно-Сахалинска **постановляет:**

1. Комиссии по подготовке проекта Правил землепользования и застройки на территории городского округа "Город Южно-Сахалинск" (далее - Комиссия) подготовить проект о внесении изменений в Правила землепользования и застройки на территории городского округа "Город Южно-Сахалинск", утвержденные постановлением администрации города Южно-Сахалинска от 19.10.2022 № 2618-па (далее - Правила), в части изменений в приложение № 1 к Правилам "Карта градостроительного зонирования":

малоэтажной жилой застройки Ж2.19 (уменьшение), общественно-жилой зоны пониженной этажности ОЖ2.36 (увеличение) в границах земельного участка с кадастровым номером 65:01:0316001:50, а также на земли, государственная собственность на которые не разграничена, расположенные с северной, южной и восточной стороны.

2. Установить градостроительное зонирование в один этап: внесение изменений в карту градостроительного зонирования в части изменения границ территориальных зон.

3. Утвердить порядок и сроки проведения работ по подготовке проекта о внесении изменений в Правила землепользования и застройки (приложение).

4. Департаменту архитектуры и градостроительства города Южно-Сахалинска не позднее чем по истечении десяти дней с даты принятия решения о подготовке проекта о внесении изменений в Правила землепользования и застройки обеспечить опубликование сообщения о принятии такого решения в газете "Южно-Сахалинск сегодня" и разместить его на официальном сайте администрации города Южно-Сахалинска.

5. Постановление администрации города опубликовать в газете "Южно-Сахалинск сегодня" и разместить на официальном сайте администрации города Южно-Сахалинска.

6. Контроль исполнения постановления администрации города возложить на директора Департамента архитектуры и градостроительства (Ю Д.М.).

**Исполняющий обязанности мэра города А.В. КОВАЛЬЧУК.**

Приложение

Утверждены постановлением администрации города Южно-Сахалинска от 09.10.2024 № 3306-па

#### Порядок и сроки проведения работ по подготовке проекта о внесении изменений в Правила землепользования и застройки на территории городского округа "Город Южно-Сахалинск"

1. Подготовка проекта внесения изменений в Правила землепользования и застройки на территории городского округа "Город Южно-Сахалинск" (далее - Проект) в части территории городского округа с последующим внесением в Правила землепользования и застройки изменений, относящихся к другим частям территории городского округа, составляет не более 1 месяца с момента вступления в силу настоящего постановления.

2. Проверка Проекта Департаментом архитектуры и градостроительства города Южно-Сахалинска в течение 2 месяцев со дня представления Комиссией на соответствие требованиям технических регламентов, генеральному плану городского округа, схемам территориального планирования Сахалинской области, схемам территориального планирования Российской Федерации, сведениям Единого государственного реестра недвижимости, сведениям, документам и материалам, содержащимся в государственных информационных системах обеспечения градостроительной деятельности.

2.1. В случае обнаружения Департаментом несоответствия Проекта требованиям технических регламентов, генеральному плану городского округа, схемам территориального планирования Сахалинской области, схемам территориального планирования Российской Федерации, сведениям Единого государственного реестра недвижимости, сведениям, документам и материалам, содержащимся в государственных информационных системах обеспечения градостроительной деятельности, доработка Проекта производится Комиссией в течение 30 дней со дня его обнаружения.

3. Согласование Проекта в Министерстве по развитию Дальнего Востока и Арктики Российской Федерации (в случае необходимости) не позднее 1 месяца с даты подготовки Проекта.

4. Проведение общественных обсуждений или публичных слушаний по Проекту. Продолжительность общественных обсуждений или публичных слушаний по проекту Правил землепользования и застройки составляет не более одного месяца со дня опубликования такого проекта.

5. Внесение изменений в Проект Комиссией с учетом результатов общественных обсуждений или публичных слушаний и представление указанного Проекта мэру города Южно-Сахалинска не позднее чем через 1 месяц с момента его доработки.

6. Принятие решения мэром города Южно-Сахалинска о внесении изменений в Правила землепользования и застройки на территории городского округа "Город Южно-Сахалинск" в течение десяти дней после представления ему Проекта с обязательными приложениями, указанными в части 15 статьи 31 Градостроительного кодекса Российской Федерации, или об отклонении Проекта и о направлении его на доработку с указанием даты его повторного представления.

### Сообщение о принятии решения о подготовке проекта о внесении изменений в Правила землепользования и застройки на территории городского округа "Город Южно-Сахалинск"

Постановлением администрации города Южно-Сахалинска от 09.10.2024 № 3306-па принято решение о подготовке проекта о внесении изменений в Правила землепользования и застройки на территории городского округа "Город Южно-Сахалинск", утвержденные постановлением администрации города Южно-Сахалинска от 19.10.2022 № 2618-па (далее - Правила), в части изменений в приложение № 1 к Правилам "Карта градостроительного зонирования": малоэтажной жилой застройки Ж2.19 (уменьшение), общественно-жилой зоны пониженной этажности ОЖ2.36 (увеличение) в границах земельного участка с кадастровым номером 65:01:0316001:50, а также на земли, государственная собственность на которые не разграничена, расположенные с северной, южной и восточной стороны.

1. Состав и порядок деятельности комиссии по подготовке проекта Правил землепользования и застройки на территории городского округа "Город Южно-Сахалинск" (далее - Комиссия) утверждены постановлением администрации города Южно-Сахалинска от 16.06.2017 № 1644-па (постановление размещено на официальном сайте администрации города Южно-Сахалинска и в информационно-правовой системе "КонсультантПлюс").

**Состав Комиссии:**

№	Ф.И.О.	Должность
1	Председатель Комиссии	Заместитель директора Департамента архитектуры и градостроительства города Южно-Сахалинска, главный архитектор
2	Заместитель председателя Комиссии	Заместитель директора Департамента землепользования города Южно-Сахалинска
3	Заместитель председателя Комиссии	Начальник отдела предоставления муниципальных услуг в сфере градостроительной деятельности или начальник отдела подготовки документации по территориальному планированию и территориальному зонированию Департамента архитектуры и градостроительства города Южно-Сахалинска
4	Член Комиссии	Директор или заместитель директора Правового департамента аппарата администрации города Южно-Сахалинска
5	Член Комиссии	Министр или должностное лицо Министерства архитектуры и градостроительства Сахалинской области
6	Член Комиссии	Представитель правового управления Городской Думы города Южно-Сахалинска
7	Член Комиссии	Депутат Городской Думы города Южно-Сахалинска
8	Член Комиссии	Депутат Городской Думы города Южно-Сахалинска
9	Член Комиссии	Эксперт аппарата администрации города Южно-Сахалинска
10	Член Комиссии	Представитель Департамента дорожного хозяйства и благоустройства города Южно-Сахалинска или муниципального казенного учреждения "Управление охраны окружающей среды и озеленения города Южно-Сахалинска"
11	Член Комиссии	Представитель Департамента культуры и туризма администрации города Южно-Сахалинска
12	Член Комиссии	Представитель Департамента экономического развития аппарата администрации города Южно-Сахалинска
13	Член Комиссии	Представитель Департамента по управлению муниципальным имуществом аппарата администрации города Южно-Сахалинска
14	Член Комиссии	Начальник отдела подготовки документации по планировке территории Департамента архитектуры и градостроительства города Южно-Сахалинска
15	Член Комиссии	Начальник отдела по выдаче разрешительной документации Департамента архитектуры и градостроительства города Южно-Сахалинска
16	Член Комиссии	Начальник отдела юридической и общей работы Департамента архитектуры и градостроительства города Южно-Сахалинска
17	Член Комиссии	Представитель автономной некоммерческой организации "Центр развития городской среды "Наш город" (по согласованию)

**Порядок деятельности Комиссии.**

1. Для решения возложенных задач Комиссия имеет право:

1) рассматривать вопросы, отнесенные к ее компетенции;  
2) запрашивать в соответствии с действующим законодательством у федеральных органов исполнительной власти, государственных органов, органов местного самоуправления, организаций и учреждений необходимые документы и информацию по вопросам, отнесенным к компетенции Комиссии.

2. Председатель Комиссии:

- возглавляет и координирует работу Комиссии, обеспечивает контроль за исполнением ее решений;  
- назначает время и дату проведения заседаний Комиссии, определяет повестку заседания;

Продолжение на стр. 54.

Начало на стр. 53.

- ведет заседание Комиссии;
- утверждает протоколы заседаний Комиссии, заключения и рекомендации Комиссии;
- выдает поручения членам Комиссии для доработки (подготовки) документов (материалов);

- при необходимости привлекает экспертов для разъяснения вопросов, рассматриваемых на заседаниях Комиссии; экспертом может быть лицо, обладающее необходимыми знаниями в области урбанистики, архитектуры, градостроительства и землепользования.

2.1. Назначает своего заместителя председательствующим на период своего временного отсутствия.

2.2. Председатель публичных слушаний обеспечивает соблюдение порядка проведения собрания участников публичных слушаний в соответствии с решением Городской Думы города Южно-Сахалинска от 27.06.2018 № 1177/61-18-5 "Об утверждении Положения об организации и проведении общественных обсуждений или публичных слушаний по вопросам градостроительной деятельности на территории городского округа "Город Южно-Сахалинск".

3. Заместитель председателя Комиссии исполняет обязанности председателя Комиссии в отсутствие председателя.

4. Члены Комиссии обязаны:
- до заседания Комиссии ознакомиться со всеми представленными документами;
  - выступать на заседании Комиссии с предложениями по вопросам градостроительной деятельности;
  - осуществлять голосование;
  - разрабатывать проекты Правил, внесения в них изменений с соблюдением требований градостроительного законодательства РФ;
  - выполнять поручения председателя Комиссии;
  - присутствовать лично на собраниях участников публичных слушаний.

4.1. В случае несогласия отдельных членов Комиссии с принятым решением их мнение оформляется в протоколе заседания или рекомендации как отдельное мнение.

4.2. Любой член Комиссии ее решением освобождается от участия в голосовании по конкретному вопросу в случае, если он имеет прямую заинтересованность в решении рассматриваемого вопроса. Каждый член Комиссии голосует лично. Делегирование голоса иным членам Комиссии не допускается.

5. Члены Комиссии участвуют лично в заседаниях Комиссии без права замены.

6. Заседания Комиссии проводятся в четвертый четверг каждого месяца в 14.30.

Дополнительные заседания Комиссии организуются председателем Комиссии по собственной инициативе, а также по инициативе заинтересованных лиц.

7. Заседание Комиссии считается правомочным, если на нем присутствуют не менее двух третей от установленного числа ее членов.

8. Решения на заседаниях Комиссии принимаются открытым голосованием, простым большинством голосов присутствующих на заседании членов Комиссии. Каждый член Комиссии обладает правом одного голоса. При равенстве голосов за и против голос председательствующего или лица, его замещающего, является решающим.

9. Комиссия имеет право приглашать на свои заседания разработчиков проектов Правил, представителей общественных объединений, научных и других организаций без права голоса.

10. Заседание Комиссии оформляется протоколом, в котором фиксируются вопросы, внесенные на рассмотрение Комиссии, а также принятые по ним решения. Протокол подписывается председателем и секретарем Комиссии.

11. Выписки из протоколов с особым мнением членов Комиссии прилагаются к проекту Правил при рассмотрении на общественных обсуждениях или публичных слушаниях.

12. В протокол общественных обсуждений или публичных слушаний не подлежат включению вопросы, которые не являются предметом общественных обсуждений или публичных слушаний.

Предложения и замечания не рассматриваются в случае выявления факта представления участником общественных обсуждений или публичных слушаний недостоверных сведений.

Замечания и предложения участников общественных обсуждений или публичных слушаний, включенные в протокол общественных обсуждений или публичных слушаний и в заключение, носят рекомендательный характер.

13. В течение двадцати пяти дней со дня поступления предложения Комиссия обеспечивает рассмотрение предложения о внесении изменения в Правила и осуществляет подготовку заключения, в котором содержатся рекомендации о внесении в соответствии с поступившим предложением изменения в Правила или об отклонении такого предложения с указанием причин отклонения и направляет это заключение мэру города Южно-Сахалинска.

II. Последовательность градостроительного зонирования применительно к различным частям территорий городского округа осуществляется в один этап:

- внесение изменений в градостроительный регламент.

III. Порядок и сроки проведения работ по подготовке проекта Правил землепользования и застройки.

1. Подготовка проекта внесения изменений в Правила землепользования и застройки на территории городского округа "Город Южно-Сахалинск" (далее - Проект) в части территории городского округа с последующим внесением в Правила землепользования и застройки изменений, относящихся к другим частям территорий городского округа, составляет не более 1 месяца с даты принятия решения главой городского округа "Город Южно-Сахалинск" о подготовке проекта о внесении изменений в Правила землепользования и застройки.

2. Проверка Проекта Департаментом архитектуры и градостроительства города Южно-Сахалинска в течение 2 месяцев со дня представления Комиссией на соответствие требованиям технических регламентов, генеральному плану городского округа, схемам территориального планирования Сахалинской области, схемам территориального планирования Российской Федерации, сведениям Единого государственного реестра недвижимости, сведениям, документам и материалам, содержащимся в государственных информационных системах обеспечения градостроительной деятельности.

2.1. В случае обнаружения Департаментом несоответствия Проекта требованиям технических регламентов, генеральному плану городского округа, схемам территориального планирования Сахалинской области, схемам территориального планирования Российской Федерации, сведениям Единого государственного реестра недвижимости, сведениям, документам и материалам, содержащимся в государственных информационных системах обеспечения градостроительной деятельности, доработка Проекта производится Комиссией в течение 30 дней со дня его обнаружения.

3. Согласование Проекта в Министерстве по развитию Дальнего Востока и Арктики Российской Федерации (в случае необходимости) не позднее 1 месяца даты подготовки Проекта.

4. Продолжительность общественных обсуждений или публичных слушаний по проекту Правил землепользования и застройки составляет не более одного месяца со дня опубликования такого проекта.

5. Внесение изменений в Проект Комиссией с учетом результатов общественных

обсуждений или публичных слушаний и представление указанного Проекта мэру города Южно-Сахалинска не позднее чем через 1 месяц с момента его доработки.

6. Принятие решения мэром города Южно-Сахалинска о внесении изменений в Правила землепользования и застройки на территории городского округа "Город Южно-Сахалинск" в течение десяти дней после представления ему Проекта с обязательными приложениями, указанными в части 15 статьи 31 Градостроительного кодекса Российской Федерации, или об отклонении Проекта и о направлении его на доработку с указанием даты его повторного представления.

IV. Порядок направления в Комиссию предложений заинтересованных лиц по подготовке проекта Правил землепользования и застройки.

Прием письменных предложений заинтересованных лиц по подготовке Проекта осуществляется по адресу: 693000, г. Южно-Сахалинск, ул. К.Маркса, 32, каб. 6, тел. 312-836 (доб. 1-7), факс 312-640, с пометкой: "В комиссию по подготовке проекта Правил землепользования и застройки на территории городского округа "Город Южно-Сахалинск".

V. Иные вопросы организации работ.

Оповещение о начале публичных слушаний или общественных обсуждений по Проекту будет опубликовано в газете "Южно-Сахалинск сегодня" и размещено на официальном сайте администрации города Южно-Сахалинска.

## АДМИНИСТРАЦИЯ ГОРОДА ЮЖНО-САХАЛИНСКА ПОСТАНОВЛЕНИЕ

от 14.10.2024 № 3373-па

### О внесении изменения в Порядок организации рабочих мест сотрудников аппарата администрации города Южно-Сахалинска, отраслевых (функциональных) органов и работников подведомственных муниципальных учреждений, утвержденный постановлением администрации города Южно-Сахалинска от 22.07.2022 № 1703-па

В соответствии со статьей 16 Федерального закона от 06.10.2003 № 131-ФЗ "Об общих принципах организации местного самоуправления в Российской Федерации", статьей 6 Федерального закона от 10.07.2023 № 293-ФЗ "О внесении изменений в отдельные законодательные акты Российской Федерации и признании утратившими силу отдельных законодательных актов (положений законодательных актов) Российской Федерации", статьей 37 Устава городского округа "Город Южно-Сахалинск" администрация города Южно-Сахалинска **постановляет:**

1. Внести в Порядок организации рабочих мест сотрудников аппарата администрации города Южно-Сахалинска, отраслевых (функциональных) органов и работников подведомственных муниципальных учреждений, утвержденный постановлением администрации города Южно-Сахалинска от 22.07.2022 № 1703-па (далее - Порядок), изменение, заменив в подпункте 15.4 пункта 15 таблицы "Состав нетиповых рабочих мест сотрудников аппарата администрации города Южно-Сахалинска, отраслевых (функциональных) органов и работников подведомственных муниципальных учреждений (дополнительно к основному рабочему месту)" приложение № 4 к Порядку слова "к информационной системе - Единая государственная информационная система социального обеспечения (ЕГИССО)" словами "к государственной информационной системе "Единая централизованная цифровая платформа в социальной сфере".

2. Настоящее постановление вступает в силу со дня его официального опубликования и распространяется на правоотношения, возникшие с 01.01.2024.

3. Настоящее постановление опубликовать в газете "Южно-Сахалинск сегодня" и разместить на официальном сайте администрации города Южно-Сахалинска.

4. Контроль исполнения постановления администрации города Южно-Сахалинска возложить на директора Департамента образования администрации города Южно-Сахалинска (Мирова С.А.).

**Исполняющий обязанности мэра города А.В. КОВАЛЬЧУК.**

**Департамент землепользования города Южно-Сахалинска объявляет** о принятых от граждан заявлениях о предварительном согласовании предоставления в аренду земельного участка, расположенного по адресу: Сахалинская область, город Южно-Сахалинск, западное участка по пер. Калиновский, 12а, ориентировочной площадью 1045 кв. м, условный номер: 1.620.

Площадь и адрес земельного участка будут уточнены по результатам межевания. Образование земельного участка предусмотрено проектом межевания территории северо-восточного района города Южно-Сахалинска, утвержденным постановлением администрации города Южно-Сахалинска от 29.07.2021 № 2097-па.

Граждане могут подавать заявления о намерении участвовать в аукционе на право заключения договора аренды вышеуказанного земельного участка.

Ознакомление с границами земельного участка, предусмотренными проектом межевания, в соответствии с которым предстоит образовать земельный участок, осуществляется по адресу: г. Южно-Сахалинск, ул. Карла Маркса, д. 32, каб. 209 (отдел оформления земельных участков в аренду и безвозмездное пользование), вторник, с 10.00 до 17.00, с 13.00 до 14.00 - перерыв.

Прием заявлений о намерении участвовать в аукционе на право заключения договора аренды земельного участка производится лично в течение 30 (тридцати) дней со дня опубликования объявления по адресу: г. Южно-Сахалинск, ул. Карла Маркса, д. 32, каб. 5 (отдел приема и выдачи документов), в приемные дни: понедельник - пятница (с 10.00 до 17.00).

При поступлении заявления о намерении участвовать в аукционе на право заключения договора аренды земельного участка его предоставление будет проводиться в соответствии со ст. 39.11 Земельного кодекса РФ.

**Департамент землепользования города Южно-Сахалинска объявляет** о принятых от граждан заявлениях о предоставлении земельного участка с кадастровым номером 65:01:0103001:59 в аренду для индивидуального жилищного строительства, расположенного по адресу: Сахалинская область, г. Южно-Сахалинск, юго-западнее территории ОАО "Сахалинэнерго" по ул. Кирпичная, 6б, ориентировочной площадью 1000 кв. м.

Граждане могут подавать заявления о намерении участвовать в аукционе на право заключения договора аренды вышеуказанного земельного участка.

Прием заявлений о намерении участвовать в аукционе на право заключения договора аренды земельного участка производится в течение 30 (тридцати) дней со дня опубликования объявления по адресу: г. Южно-Сахалинск, ул. Карла Маркса, д. 32, каб. 5 (отдел приема и выдачи документов), в приемные дни: понедельник - пятница (с 10.00 до 17.00).

При поступлении заявления о намерении участвовать в аукционе на право заключения договора аренды земельного участка его предоставление будет проводиться в соответствии со ст. 39.11 Земельного кодекса РФ.

## АДМИНИСТРАЦИЯ ГОРОДА ЮЖНО-САХАЛИНСКА ПОСТАНОВЛЕНИЕ

от 09.10.2024 № 3307-па

### О проведении общественных обсуждений по проекту внесения изменения в Правила землепользования и застройки на территории городского округа "Город Южно-Сахалинск", утвержденные постановлением администрации города Южно-Сахалинска от 19.10.2022 № 2618-па

В соответствии со статьями 5.1, 31, 33 Градостроительного кодекса Российской Федерации, статьей 16 Федерального закона от 06.10.2003 № 131-ФЗ "Об общих принципах организации местного самоуправления в Российской Федерации", статьями 18, 37 Устава городского округа "Город Южно-Сахалинск", положением "Об организации и проведении общественных обсуждений или публичных слушаний по вопросам градостроительной деятельности на территории городского округа "Город Южно-Сахалинск", утвержденным решением Городской Думы города Южно-Сахалинска от 27.06.2018 № 1177/61-18-5, постановлением администрации города Южно-Сахалинска от 21.08.2024 № 2749-па "О подготовке проекта о внесении изменений в Правила землепользования и застройки на территории городского округа "Город Южно-Сахалинск", утвержденные постановлением администрации города Южно-Сахалинска от 19.10.2022 № 2618-па, и об отклонении предложений о внесении изменений в Правила землепользования и застройки на территории городского округа "Город Южно-Сахалинск", утвержденные постановлением администрации города Южно-Сахалинска от 19.10.2022 № 2618-па", в целях соблюдения права человека на благоприятные условия жизнедеятельности, прав и законных интересов правообладателей земельных участков и объектов капитального строительства администрация города Южно-Сахалинска **постановляет:**

1. Назначить проведение общественных обсуждений по проекту внесения изменений в Правила землепользования и застройки на территории городского округа "Город Южно-Сахалинск", утвержденные постановлением администрации города Южно-Сахалинска от 19.10.2022 № 2618-па (далее - Правила), в части изменений раздела 8 "Градостроительные регламенты": в графе "Иные предельные параметры разрешенного строительства, реконструкции объектов капитального строительства, ограничения использования земельных участков и объектов капитального строительства, примечания и иные условия" кода 2.2 таблицы 9 пункта 8.2.4 и таблицы 10 подпункта 8.2.5.1 пункта 8.2.5 подраздела 8.2 раздела 8 "Градостроительные регламенты" слова "Минимальный отступ от границ земельного участка до любых объектов капитального строительства, строений и сооружений (в том числе любых строений, предназначенных для содержания и разведения сельскохозяйственных животных, хранения сельскохозяйственной продукции) - 6 м." заменить словами "Минимальный отступ от границ земельного участка до любых объектов капитального строительства, строений и сооружений (в том числе любых строений, предназначенных для содержания и разведения сельскохозяйственных животных, хранения сельскохозяйственной продукции) - 3 м."

2. Инициатор проведения общественных обсуждений - мэр города Южно-Сахалинска.

3. Организатор общественных обсуждений - Комиссия по подготовке проекта Правил землепользования и застройки на территории городского округа "Город Южно-Сахалинск" (далее - Комиссия).

4. Территория (границы территории) проведения общественных обсуждений: городской округ "Город Южно-Сахалинск".

5. Комиссии:

5.1. Провести общественные обсуждения по проекту, подлежащему рассмотрению на общественных обсуждениях, в порядке, определенном статьей 5.1 Градостроительного кодекса Российской Федерации, Положением об организации и проведении общественных обсуждений или публичных слушаний по вопросам градостроительной деятельности на территории городского округа "Город Южно-Сахалинск", утвержденным решением Городской Думы города Южно-Сахалинска от 27.06.2018 № 1177/61-18-5.

5.2. Обеспечить опубликование оповещения о начале общественных обсуждений в газете "Южно-Сахалинск сегодня" и на официальном сайте администрации города Южно-Сахалинска в срок не позднее 10 рабочих дней с даты принятия решения о проведении общественных обсуждений по проекту внесения изменения в Правила, с указанием следующей информации:

- о проекте, подлежащем рассмотрению на общественных обсуждениях, и перечне информационных материалов к такому проекту;

- о порядке и сроках проведения общественных обсуждений по проекту, подлежащему рассмотрению на общественных обсуждениях;

- о месте, дате открытия экспозиции или экспозиций проекта, подлежащего рассмотрению на общественных обсуждениях, о сроках проведения экспозиции или экспозиций такого проекта, о днях и часах, в которые возможно посещение указанных экспозиции или экспозиций;

- о порядке, сроке и форме внесения участниками общественных обсуждений предложений и замечаний, касающихся проекта, подлежащего рассмотрению на общественных обсуждениях;

- об официальном сайте, на котором будут размещены проект, подлежащий рассмотрению на общественных обсуждениях, и информационные материалы к нему, или региональном портале государственных и муниципальных услуг (далее - информационные системы), на которых будут размещены такой проект и информационные материалы к нему, с использованием которых будут проводиться общественные обсуждения.

5.3. Разместить проект, подлежащий рассмотрению на общественных обсуждениях, и информационные материалы к нему на официальном сайте администрации города Южно-Сахалинска в информационно-телекоммуникационной системе Интернет и (или) в государственной или муниципальной информационной системе, обеспечивающей проведение общественных обсуждений с использованием информационно-телекоммуникационной сети Интернет, либо в информационных системах, на информационных стендах, оборудованных в местах, обеспечивающих доступ участников общественных обсуждений к указанной информации.

5.4. Обеспечить проведение экспозиции или экспозиций проекта, подлежащего рассмотрению на общественных обсуждениях.

5.5. Подготовить и оформить протокол общественных обсуждений.

5.6. Подготовить и опубликовать заключение о результатах общественных обсуждений на официальном сайте администрации города Южно-Сахалинска в информационно-телекоммуникационной сети Интернет, в газете "Южно-Сахалинск сегодня".

6. Опубликовать постановление администрации города Южно-Сахалинска в газете

те "Южно-Сахалинск сегодня" и разместить на официальном сайте администрации города Южно-Сахалинска.

7. Контроль исполнения постановления администрации города возложить на директора Департамента архитектуры и градостроительства города Южно-Сахалинска (Ю Д.М.).

Исполняющий обязанности мэра города А.В. КОВАЛЬЧУК.

### Оповещение о начале общественных обсуждений

В соответствии с постановлением администрации города Южно-Сахалинска от 09.10.2024 № 3307-па проводятся общественные обсуждения по проекту внесения изменений в Правила землепользования и застройки на территории городского округа "Город Южно-Сахалинск", утвержденные постановлением администрации города Южно-Сахалинска от 19.10.2022 № 2618-па, в части изменений раздела 8 "Градостроительные регламенты": в графе "Иные предельные параметры разрешенного строительства, реконструкции объектов капитального строительства, ограничения использования земельных участков и объектов капитального строительства, примечания и иные условия" кода 2.2 таблицы 9 пункта 8.2.4 и таблицы 10 подпункта 8.2.5.1 пункта 8.2.5 подраздела 8.2 раздела 8 "Градостроительные регламенты" слова "Минимальный отступ от границ земельного участка до любых объектов капитального строительства, строений и сооружений (в том числе любых строений, предназначенных для содержания и разведения сельскохозяйственных животных, хранения сельскохозяйственной продукции) - 6 м." заменить словами "Минимальный отступ от границ земельного участка до любых объектов капитального строительства, строений и сооружений (в том числе любых строений, предназначенных для содержания и разведения сельскохозяйственных животных, хранения сельскохозяйственной продукции) - 3 м." (информационный материал к проекту: сопоставительные фрагменты текстовой части).

**Организатор общественных обсуждений** - Комиссия по подготовке проекта Правил землепользования и застройки на территории городского округа "Город Южно-Сахалинск".

**Общественные обсуждения проводятся с 25.10.2024 по 07.11.2024** на региональном портале государственных и муниципальных услуг (далее - информационные системы) по адресу: <https://pos.gosuslugi.ru>.

С документацией по подготовке и проведению общественных обсуждений можно ознакомиться на экспозициях, расположенных в зданиях Департамента архитектуры и градостроительства города Южно-Сахалинска по адресам: г. Южно-Сахалинск, ул. К.Маркса, 32, 2-й этаж (информационные стенды), г. Южно-Сахалинск, ул. Амурская, 88, 7-й этаж (информационный стенд), с даты открытия экспозиции - 25.10.2024, а также в информационных системах по адресу: <https://pos.gosuslugi.ru>.

**Срок проведения экспозиций проекта и консультирования посетителей экспозиций проекта: с 25.10.2024 по 02.11.2024** (включительно) в рабочие дни с 10.00 до 13.00 и с 14.00 до 17.00 в здании Департамента архитектуры и градостроительства города Южно-Сахалинска, расположенном по адресу: г. Южно-Сахалинск, ул. Амурская, 88, 7-й этаж, отдел подготовки документации по территориальному планированию и территориальному зонированию. Консультирование посетителей экспозиций специалистами Департамента архитектуры и градостроительства города Южно-Сахалинска также возможно по телефону 8 (4242) 312-836, доб. 1-7.

**Ознакомиться с экспозициями возможно с 25.10.2024 по 02.11.2024** (включительно) в рабочие дни с 10.00 до 13.00 и с 14.00 до 17.00 в зданиях Департамента архитектуры и градостроительства города Южно-Сахалинска по адресам: г. Южно-Сахалинск, ул. К.Маркса, 32, 2-й этаж (информационные стенды), г. Южно-Сахалинск, ул. Амурская, 88, 7-й этаж (информационный стенд).

Предложения и замечания, касающиеся проекта, участники общественных обсуждений вправе подавать:

1) посредством информационных систем по адресу: <https://pos.gosuslugi.ru>;

2) в письменной форме в адрес организатора общественных обсуждений с 25.10.2024 по 02.11.2024 в рабочие дни с 10.00 до 13.00 и с 14.00 до 17.00 в здании Департамента архитектуры и градостроительства города Южно-Сахалинска, ул. Карла Маркса, 32, 1-й этаж, кабинет 6, или в форме электронного документа в адрес организатора общественных обсуждений с 25.10.2024 по 02.11.2024 в рабочие дни с 10.00 до 17.00 по электронному адресу: [uaig@yuzhno-sakh.ru](mailto:uaig@yuzhno-sakh.ru) (с пометкой "Общественные обсуждения по проекту внесения изменений в ПЗЗ");

3) посредством записи в книге (журнале) учета посетителей экспозиции проекта, подлежащего рассмотрению на общественных обсуждениях, в течение срока проведения экспозиции проекта, с 25.10.2024 по 02.11.2024 (включительно).

Участники общественных обсуждений при внесении замечаний и предложений в целях идентификации представляют сведения о себе (фамилию, имя, отчество (при наличии), дату рождения, адрес места жительства (регистрации) - для физических лиц; наименование, основной государственный регистрационный номер, место нахождения и адрес - для юридических лиц) с приложением копий документов, подтверждающих такие сведения.

Участники общественных обсуждений, являющиеся правообладателями соответствующих земельных участков и (или) расположенных на них объектов капитального строительства, и (или) помещений, являющихся частью указанных объектов капитального строительства, также представляют сведения соответственно о таких земельных участках, объектах капитального строительства, помещениях, являющихся частью указанных объектов капитального строительства, из Единого государственного реестра недвижимости и иные документы, устанавливающие или удостоверяющие их права на такие земельные участки, объекты капитального строительства, помещения, являющиеся частью указанных объектов капитального строительства.

Порядок проведения общественных обсуждений определен решением Городской Думы города Южно-Сахалинска от 27.06.2018 № 1177/61-18-5 "Об утверждении Положения об организации и проведении общественных обсуждений или публичных слушаний по вопросам градостроительной деятельности на территории городского округа "Город Южно-Сахалинск" и включает в себя следующие этапы:

1) оповещение о начале общественных обсуждений;

2) размещение проекта, подлежащего рассмотрению на общественных обсуждениях, и информационных материалов к нему в информационных системах и открытие экспозиции такого проекта;

3) проведение экспозиции проекта, подлежащего рассмотрению на общественных обсуждениях;

4) подготовка и оформление протокола общественных обсуждений;

5) подготовка и опубликование заключения о результатах общественных обсуждений.

Проект, подлежащий рассмотрению на общественных обсуждениях, и информационные материалы к нему будут размещены в информационных системах по следующему адресу: <https://pos.gosuslugi.ru>, с 25.10.2024.

**ИТОГОВЫЙ ФИНАНСОВЫЙ ОТЧЕТ  
о поступлении и расходовании средств избирательного фонда  
избирательного объединения, кандидата**

Выборы депутатов Городской Думы города Южно-Сахалинска седьмого созыва

(наименование избирательной кампании)

Коркин Сергей Николаевич

(наименование избирательного объединения, фамилия, имя, отчество кандидата)

№ 4081081075035000130, Южно-Сахалинское отделение № 8567/088

(г. Южно-Сахалинск) ПАО Сбербанк, ул. Комсомольская, д. 259в

(номер специального избирательного счета, наименование и адрес кредитной организации)

Строка финансового отчета	Шифр строки	Сумма, руб.	Примечание
1	2	3	4
1 Поступило средств в избирательный фонд, всего	10	41760,00	
<b>в том числе</b>			
1.1 Поступило средств в установленном порядке для формирования избирательного фонда	20	41760,00	
<b>из них</b>			
1.1.1 Собственные средства кандидата, избирательного объединения	30	24985,00	
1.1.2 Добровольные пожертвования гражданина	40	0,00	
1.1.3 Добровольные пожертвования юридического лица	50	16775,00	
1.1.4 Средства, выделенные кандидату выдвинувшим его избирательным объединением	60	0,00	
1.2 Поступило в избирательный фонд денежных средств с нарушением действующего законодательства	70	0,00	
<b>из них</b>			
1.2.1 Собственные средства кандидата, избирательного объединения	80	0,00	
1.2.2 Средства гражданина	90	0,00	
1.2.3 Средства юридического лица	100	0,00	
2 Возвращено денежных средств из избирательного фонда, всего	110	0,00	
<b>из них</b>			
2.1 Перечислено в доход бюджета	120	0,00	
2.2 Возвращено жертвователям денежных средств, поступивших с нарушением установленного порядка	130	0,00	
<b>из них</b>			
2.2.1 Гражданам, которым запрещено осуществлять пожертвования либо не указавшим обязательные сведения в платежном документе	140	0,00	
2.2.2 Юридическим лицам, которым запрещено осуществлять пожертвования либо не указавшим обязательные сведения в платежном документе	150	0,00	
2.2.3 Средств, превышающих предельный размер добровольных пожертвований	160	0,00	
2.3 Возвращено жертвователям денежных средств, поступивших в установленном порядке	170	0,00	
3 Израсходовано средств, всего	180	41760,00	
<b>в том числе</b>			
3.1 На организацию сбора подписей избирателей	190	0,00	
3.1.1 Из них на оплату труда лиц, привлекаемых для сбора подписей избирателей	200	0,00	
3.2 На предвыборную агитацию через организации телерадиовещания	210	0,00	
3.3 На предвыборную агитацию через редакции периодических печатных изданий	220	0,00	
3.4 На предвыборную агитацию через сетевые издания	230	0,00	
3.5 На выпуск и распространение печатных и иных агитационных материалов	240	41760,00	
3.6 На проведение публичных массовых мероприятий	250	0,00	
3.7 На оплату работ (услуг) информационного и консультационного характера**	260	0,00	
3.8 На оплату других работ (услуг), выполненных (оказанных) юридическими лицами или гражданами РФ по договорам	270	0,00	
3.9 На оплату иных расходов, непосредственно связанных с проведением избирательной кампании	280	0,00	
4 Распределено неизрасходованного остатка средств фонда пропорционально перечисленным в избирательный фонд денежным средствам	290	0,00	
5 Остаток средств фонда на дату сдачи отчета (заверяется банковской справкой) (стр. 300 = стр. 10 - стр. 110 - стр. 180 - стр. 290)	300	0,00	

Правильность сведений, указанных в настоящем финансовом отчете, подтверждаю, других денежных средств, минуя избирательный фонд, на организацию и проведение кампании по подготовке и проведению выборов не привлекалось.

**Сообщение о возможном установлении публичного сервитута**

**Наименование уполномоченного органа, которым рассматривается ходатайство об установлении публичного сервитута:** Департамент землепользования города Южно-Сахалинска.

**Цель установления публичного сервитута:** эксплуатация линейного объекта системы газоснабжения "ТП-СХ13-07/334/20 РГ к объекту ИЖД по адресу: Сахалинская область, г. Южно-Сахалинск, с. Березняки, ул. Садовая, д. 20/1, с кадастровым номером 65:02:0000007:1304", необходимого для организации газоснабжения и теплоснабжения населения.

**Адрес и иное описание местоположения земельных участков, в отношении которых планируется установление публичного сервитута:**

- 65:02:0000007:674, местоположение: Сахалинская область, городской округ "Город Южно-Сахалинск", с. Березняки, ул. Садовая;
- 65:02:0000007:888, местоположение: Российская Федерация, Сахалинская область, городской округ "Город Южно-Сахалинск", с. Березняки, ул. Садовая, 20/1;
- 65:02:0000007:889, местоположение: Российская Федерация, Сахалинская область, городской округ "Город Южно-Сахалинск", с. Березняки, ул. Садовая, земельный участок 20;
- земельный участок, государственная собственность на который не разграничена, в кадастровом квартале 65:02:0000007.

Ознакомиться с поступившими ходатайствами об установлении публичных сервитутов и прилагаемыми к ним описаниями местоположения границ публичных сервитутов (без возможности подачи заявления об учете прав на земельные участки) можно в Департаменте землепользования города Южно-Сахалинска.

**Время приема заинтересованных лиц для ознакомления с поступившими ходатайствами об установлении публичных сервитутов:** по вторникам с 9.00 до 13.00 и с 14.00 до 17.00, 693000, г. Южно-Сахалинск, ул. Карла Маркса, 32, каб. 205, e-mail: dagun@yuzhno-sakh.ru.

Официальный сайт в информационно-телекоммуникационной сети Интернет, на котором размещается сообщение о поступивших ходатайствах об установлении публичных сервитутов: <http://yuzhno-sakh.ru/dirs/2169> - администрация города Южно-Сахалинска/Департамент землепользования города Южно-Сахалинска.

Правообладатели земельных участков, в отношении которых испрашиваются публичные сервитуты, если их права не зарегистрированы в Едином государственном

реестре недвижимости, в течение пятнадцати дней со дня опубликования данного сообщения подают в Департамент землепользования города Южно-Сахалинска заявления об учете их прав (обременений прав) на земельные участки с приложением копий документов, подтверждающих эти права (обременения прав). В таких заявлениях указывается способ связи с правообладателями земельных участков, в том числе их почтовый адрес и (или) адрес электронной почты. Правообладатели земельных участков, подавшие такие заявления по истечении указанного срока, несут риски невозможности обеспечения их прав в связи с отсутствием информации о таких лицах и их правах на земельные участки. Такие лица имеют право требовать от обладателя публичного сервитута плату за публичный сервитут не более чем за три года, предшествующие дню направления ими заявления об учете их прав (обременений прав).

**Подать заявления об учете прав на земельные участки можно по адресу:** г. Южно-Сахалинск, ул. Карла Маркса, д. 32, подъезд 1, этаж 1, каб. 6, время приема заявлений: понедельник - пятница, с 9.00 до 16.00, перерыв с 13.00 до 14.00.

**Описание местоположения границ публичного сервитута:** <https://yuzhno-sakh.ru/dirs/2169/3086>.

**Сообщение о возможном установлении публичного сервитута**

**Наименование уполномоченного органа, которым рассматривается ходатайство об установлении публичного сервитута:** Департамент землепользования города Южно-Сахалинска.

**Цель установления публичного сервитута:** эксплуатация линейного объекта системы газоснабжения "ТП-СХ13-07/95/20 РГ к объекту ИЖД по адресу: Сахалинская область, г. Южно-Сахалинск, ул. 3-я Строительная, д. 1в, с кадастровым номером 65:01:0000000:3374", необходимого для организации газоснабжения и теплоснабжения населения.

**Адрес и иное описание местоположения земельных участков, в отношении которых планируется установление публичного сервитута:**

- 65:01:0901012:615, местоположение: Российская Федерация, Сахалинская обл., г. Южно-Сахалинск, планировочный район Ново-Александровск;
- 65:01:0901012:629, местоположение: Российская Федерация, Сахалинская обл., г. Южно-Сахалинск, планировочный район Ново-Александровск;
- земельный участок, государственная собственность на который не разграничена, в кадастровом квартале 65:01:0901009;
- земельный участок, государственная собственность на который не разграничена, в кадастровом квартале 65:01:0901012.

Ознакомиться с поступившими ходатайствами об установлении публичных сервитутов и прилагаемыми к ним описаниями местоположения границ публичных сервитутов (без возможности подачи заявления об учете прав на земельные участки) можно в Департаменте землепользования города Южно-Сахалинска.

**Время приема заинтересованных лиц для ознакомления с поступившими ходатайствами об установлении публичных сервитутов:** по вторникам с 9.00 до 13.00 и с 14.00 до 17.00, 693000, г. Южно-Сахалинск, ул. Карла Маркса, 32, каб. 205, e-mail: dagun@yuzhno-sakh.ru.

Официальный сайт в информационно-телекоммуникационной сети Интернет, на котором размещается сообщение о поступивших ходатайствах об установлении публичных сервитутов: <http://yuzhno-sakh.ru/dirs/2169> - администрация города Южно-Сахалинска/Департамент землепользования города Южно-Сахалинска.

Правообладатели земельных участков, в отношении которых испрашиваются публичные сервитуты, если их права не зарегистрированы в Едином государственном реестре недвижимости, в течение пятнадцати дней со дня опубликования данного сообщения подают в Департамент землепользования города Южно-Сахалинска заявления об учете их прав (обременений прав) на земельные участки с приложением копий документов, подтверждающих эти права (обременения прав). В таких заявлениях указывается способ связи с правообладателями земельных участков, в том числе их почтовый адрес и (или) адрес электронной почты. Правообладатели земельных участков, подавшие такие заявления по истечении указанного срока, несут риски невозможности обеспечения их прав в связи с отсутствием информации о таких лицах и их правах на земельные участки. Такие лица имеют право требовать от обладателя публичного сервитута плату за публичный сервитут не более чем за три года, предшествующие дню направления ими заявления об учете их прав (обременений прав).

**Подать заявления об учете прав на земельные участки можно по адресу:** г. Южно-Сахалинск, ул. Карла Маркса, д. 32, подъезд 1, этаж 1, каб. 6, время приема заявлений: понедельник - пятница, с 9.00 до 16.00, перерыв с 13.00 до 14.00.

**Описание местоположения границ публичного сервитута:** <https://yuzhno-sakh.ru/dirs/2169/3085>.

**АДМИНИСТРАЦИЯ ГОРОДА ЮЖНО-САХАЛИНСКА  
РАСПОРЯЖЕНИЕ**

от 15.10.2024 № 659-р

**О внесении изменений в распоряжение администрации  
города Южно-Сахалинска от 25.11.2020 № 800-р  
"О создании рабочей группы по вопросам разработки  
генерального плана городского округа  
"Город Южно-Сахалинск"**

В соответствии со статьей 16 Федерального закона от 06.10.2003 № 131-ФЗ "Об общих принципах организации местного самоуправления в Российской Федерации", статьями 28, 37 Устава городского округа "Город Южно-Сахалинск":

1. Внести в распоряжение администрации города Южно-Сахалинска от 25.11.2020 № 800-р "О создании рабочей группы по вопросам разработки генерального плана городского округа "Город Южно-Сахалинск" (далее - распоряжение) следующие изменения:

1.1. Наименование распоряжения дополнить словами "(внесение в него изменений)".

1.2. Пункт 1 изложить в следующей редакции:

"1. Создать рабочую группу по вопросам разработки генерального плана городского округа "Город Южно-Сахалинск" (внесение в него изменений) в следующем составе:

Ковальчук Андрей Викторович	первый вице-мэр администрации города Южно-Сахалинска, председатель рабочей группы
Ефанов Максим Сергеевич	заместитель директора Департамента архитектуры и градостроительства - главный архитектор города Южно-Сахалинска, заместитель председателя рабочей группы
<b>Члены рабочей группы:</b>	
Данилов Виталий Валерьевич	вице-мэр администрации города Южно-Сахалинска
Ахтариев Ильдар Зуфарович	вице-мэр администрации города Южно-Сахалинска
Павленко Павел Иванович	директор Департамента экономического развития администрации города Южно-Сахалинска
Мирова Светлана Анатольевна	директор Департамента образования администрации города Южно-Сахалинска
Герасимова Ирина Викторовна	директор Департамента культуры и туризма администрации города Южно-Сахалинска
Фуфлыгина Наталья Валерьевна	заместитель директора Департамента землепользования города Южно-Сахалинска



Кательников Павел Валерьевич	начальник отдела подготовки документации по территориальному планированию и территориальному зонированию Департамента архитектуры и градостроительства города Южно-Сахалинска
Смирнова Жанна Гургеновна	начальник отдела подготовки документации по планировке территории Департамента архитектуры и градостроительства города Южно-Сахалинска
Представитель (по согласованию)	Городская Дума города Южно-Сахалинска
Представитель (по согласованию)	Правовое управление Городской Думы города Южно-Сахалинска
Представитель (по согласованию)	Министерство архитектуры и градостроительства Сахалинской области
Представитель (по согласованию)	Министерство имущественных и земельных отношений Сахалинской области

Рабочая группа рассматривает инициативы, предложения, замечания, поступающие от заинтересованных физических и юридических лиц, органов исполнительной власти, а также от структурных подразделений администрации и подведомственных организаций и предусматривающие изменение границ населенных пунктов, изменение функционального зонирования, размещение объектов федерального, регионального, местного значения и т. д. с целью всестороннего анализа и оперативного решения вопросов при разработке генерального плана городского округа "Город Южно-Сахалинск" (внесение в него изменений)".

1.3. Пункт 2 после слов "Город Южно-Сахалинск" дополнить словами "(внесение в него изменений)".

1.4. В пункте 3 слова ", но не менее одного раза в месяц" исключить.

1.5. Пункт 4 исключить.

1.6. Пункт 5 дополнить предложением следующего содержания:

"Секретарем рабочей группы назначается один из сотрудников отдела подготовки документации по территориальному планированию и территориальному зонированию Департамента архитектуры и градостроительства города Южно-Сахалинска, не входит в состав рабочей группы".

2. Распоряжение администрации города Южно-Сахалинска опубликовать в газете "Южно-Сахалинск сегодня" и разместить на официальном сайте администрации города Южно-Сахалинска.

3. Контроль исполнения распоряжения администрации города возложить на заместителя директора Департамента архитектуры и градостроительства города Южно-Сахалинска, главного архитектора (Ефанов М.С.).

**Исполняющий обязанности мэра города А.В. КОВАЛЬЧУК.**

## ДЕПАРТАМЕНТ АРХИТЕКТУРЫ И ГРАДОСТРОИТЕЛЬСТВА ГОРОДА ЮЖНО-САХАЛИНСКА РАСПОРЯЖЕНИЕ

от 14.10.2024 № 1999-р

### О назначении общественных обсуждений по проекту решения о предоставлении разрешений на условно разрешенный вид использования земельного участка или объекта капитального строительства на территории городского округа "Город Южно-Сахалинск"

В соответствии со статьей 39 Градостроительного кодекса РФ, Положением о Департаменте архитектуры и градостроительства города Южно-Сахалинска, утвержденным решением Городской Думы города Южно-Сахалинска от 05.04.2017 № 754/39вн-17-5, положением "Об организации и проведении общественных обсуждений или публичных слушаний по вопросам градостроительной деятельности на территории городского округа "Город Южно-Сахалинск", утвержденным решением Городской Думы города Южно-Сахалинска от 27.06.2018 № 1177/61-18-5, постановлением администрации города Южно-Сахалинска от 16.06.2017 № 1644-па "Об утверждении Положения и состава комиссии по подготовке проекта Правил землепользования и застройки на территории городского округа "Город Южно-Сахалинск", постановлением администрации города Южно-Сахалинска от 13.07.2023 № 2048-па "Об утверждении Порядка размещения заинтересованными лицами расходов, связанных с организацией и проведением общественных обсуждений или публичных слушаний по отдельным вопросам градостроительной деятельности на территории городского округа "Город Южно-Сахалинск":

1. Назначить проведение общественных обсуждений по проекту решения о предоставлении разрешения на условно разрешенный вид использования земельного участка или объекта капитального строительства "Магазины" (код 4.4) в отношении земельных участков с кадастровыми номерами:

- 65:01:0102003:1345, расположенного по адресу: г. Южно-Сахалинск, ул. Анивская, земельный участок 107;

- 65:01:0102003:2149, расположенного по адресу: г. Южно-Сахалинск, ул. Железнодорожная.

2. Инициатор проведения общественных обсуждений - заинтересованные лица, обратившиеся в Комиссию по подготовке проекта Правил землепользования и застройки на территории городского округа "Город Южно-Сахалинск" (далее - Комиссия) с заявлением о предоставлении муниципальной услуги по проекту согласно п. 1 настоящего распоряжения.

3. Организатор общественных обсуждений - Комиссия.

4. Организатору общественных обсуждений:

4.1. Провести общественные обсуждения по проекту, подлежащему рассмотрению на общественных обсуждениях (далее - Проект).

4.2. Подготовить оповещение о начале общественных обсуждений с указанием информации:

- о Проекте и перечне информационных материалов к такому Проекту;  
- о порядке и сроках проведения общественных обсуждений по Проекту;  
- о месте, дате открытия экспозиции Проекта, о сроках проведения экспозиции Проекта, о днях и часах, в которые возможно посещение указанной экспозиции;  
- о порядке, сроке и форме внесения участниками общественных обсуждений предложений и замечаний, касающихся Проекта;  
- об официальном сайте, на котором будут размещены Проект и информационные материалы к нему, или информационных системах, в которых будут размещены такой Проект и информационные материалы к нему, с использованием которых будут проводиться общественные обсуждения.

4.3. Обеспечить опубликование оповещения о начале общественных обсуждений не позднее чем за 7 дней до дня размещения на официальном сайте администрации города Южно-Сахалинска в информационно-телекоммуникационной сети Интернет (далее - официальный сайт администрации города Южно-Сахалинска) в газете "Южно-Сахалинск сегодня" Проекта.

4.4. Разместить Проект и информационные материалы к нему в информационных системах, на информационных стендах, оборудованных в местах, обеспечивающих доступ участников общественных обсуждений к указанной информации, на официальном сайте администрации города Южно-Сахалинска.

4.5. Обеспечить проведение экспозиции Проекта.

4.6. Обеспечить прием предложений и замечаний, касающихся Проекта, от участников общественных обсуждений.

4.7. Подготовить и оформить протокол общественных обсуждений.

4.8. Подготовить и опубликовать заключение о результатах общественных обсуждений в газете "Южно-Сахалинск сегодня" и на официальном сайте администрации города Южно-Сахалинска.

5. Опубликовать настоящее распоряжение в газете "Южно-Сахалинск сегодня" и разместить на официальном сайте администрации города Южно-Сахалинска.

6. Контроль исполнения настоящего распоряжения возложить на председателя Комиссии.

**Директор Департамента архитектуры и градостроительства  
города Южно-Сахалинска Д.М. Ю.**

### Оповещение о начале общественных обсуждений

В соответствии с распоряжением Департамента архитектуры и градостроительства города Южно-Сахалинска от 14.10.2024 № 1999-р о назначении общественных обсуждений по проекту решения о предоставлении разрешения на условно разрешенный вид использования земельного участка или объекта капитального строительства "Магазины" (код 4.4) в отношении земельных участков с кадастровыми номерами:

- 65:01:0102003:1345, расположенного по адресу: г. Южно-Сахалинск, ул. Анивская, земельный участок 107;

- 65:01:0102003:2149, расположенного по адресу: г. Южно-Сахалинск, ул. Железнодорожная.

**Организатор общественных обсуждений** - Комиссия по подготовке проекта Правил землепользования и застройки на территории городского округа "Город Южно-Сахалинск".

**Общественные обсуждения проводятся в период с 17.10.2024 по 31.10.2024** в информационной системе, обеспечивающей проведение общественных обсуждений с использованием информационно-телекоммуникационной сети Интернет, "Платформа обратной связи" <https://pos.gosuslugi.ru/lkp/public-discussions>.

С документацией по подготовке и проведению общественных обсуждений можно ознакомиться на экспозиции по следующему адресу: г. Южно-Сахалинск, ул. К.Маркса, 32, 2-й этаж, 4-й этаж, на информационном стенде около входа № 1 в здание Департамента архитектуры и градостроительства города Южно-Сахалинска (далее - Департамент), а также на официальном сайте администрации города Южно-Сахалинска <http://www.yuzhno-sakh.ru> и в информационной системе, обеспечивающей проведение общественных обсуждений с использованием информационно-телекоммуникационной сети Интернет, "Платформа обратной связи" <https://pos.gosuslugi.ru/lkp/public-discussions> с 25.10.2024.

**Срок проведения экспозиции: с 25.10.2024 по 29.10.2024** (включительно) в рабочие дни с 09.00 до 13.00 и с 14.00 до 17.00 в здании Департамента, расположенном по адресу: г. Южно-Сахалинск, ул. К.Маркса, 32.

**Консультирование посетителей экспозиции:**

25.10.2024 - с 09.00 до 13.00, с 14.00 до 17.15;

28.10.2024 - с 09.00 до 13.00, с 14.00 до 17.15;

29.10.2024 - с 09.00 до 13.00, с 14.00 до 17.15.

Предложения и замечания, касающиеся проекта, участники общественных обсуждений, прошедшие идентификацию, вправе подавать:

1) посредством информационной системы, обеспечивающей проведение общественных обсуждений с использованием информационно-телекоммуникационной сети Интернет, "Платформа обратной связи" <https://pos.gosuslugi.ru/lkp/public-discussions> с 25.10.2024 по 29.10.2024;

2) в письменной форме в адрес организатора общественных обсуждений с 25.10.2024 по 29.10.2024, в рабочие дни с 09.00 до 13.00, с 14.00 до 17.15 в здании Департамента по адресу: г. Южно-Сахалинск, ул. К.Маркса, 32, каб. 422 (4-й этаж), или в форме электронного документа в адрес организатора общественных обсуждений с 25.10.2024 по 29.10.2024, в рабочие дни с 09.00 до 13.00, с 14.00 до 17.15 по адресу: [uaig@yuzhno-sakh.ru](mailto:uaig@yuzhno-sakh.ru);

3) посредством записи в книге (журнале) учета посетителей экспозиции проекта, подлежащего рассмотрению на общественных обсуждениях, в течение срока проведения экспозиции проекта - с 25.10.2024 по 29.10.2024.

Участники общественных обсуждений при внесении замечаний и предложений в целях идентификации представляют сведения о себе (фамилию, имя, отчество (при наличии), дату рождения, адрес места жительства (регистрации) - для физических лиц; наименование, основной государственный регистрационный номер, место нахождения и адрес - для юридических лиц) с приложением копий документов, подтверждающих такие сведения.

Участники общественных обсуждений, являющиеся правообладателями соответствующих земельных участков и (или) расположенных на них объектов капитального строительства, и (или) помещений, являющихся частью указанных объектов капитального строительства, также представляют сведения соответственно о таких земельных участках, объектах капитального строительства, помещениях, являющихся частью указанных объектов капитального строительства, из Единого государственного реестра недвижимости и иные документы, устанавливающие или удостоверяющие их права на такие земельные участки, объекты капитального строительства, помещения, являющиеся частью указанных объектов капитального строительства.

Порядок проведения общественных обсуждений определен в решении Городской Думы города Южно-Сахалинска от 27.06.2018 № 1177/61-18-5 "Об утверждении Положения об организации и проведении общественных обсуждений или публичных слушаний по вопросам градостроительной деятельности на территории городского округа "Город Южно-Сахалинск" и включает в себя следующие этапы:

1) оповещение о начале общественных обсуждений;

2) размещение проекта, подлежащего рассмотрению на общественных обсуждениях, и информационных материалов к нему на официальном сайте администрации города Южно-Сахалинска в информационно-телекоммуникационной сети Интернет и (или) в государственной или муниципальной информационной системе, обеспечивающей проведение общественных обсуждений с использованием информационно-телекоммуникационной сети Интернет, либо в информационных системах и открытие экспозиции или экспозиций такого проекта;

3) проведение экспозиции или экспозиций проекта, подлежащего рассмотрению на общественных обсуждениях;

4) подготовка и оформление протокола общественных обсуждений;

5) подготовка и опубликование заключения о результатах общественных обсуждений.

Проекты, подлежащие рассмотрению на общественных обсуждениях, и информационные материалы к ним будут размещены на официальном сайте по адресу: <https://yuzhno-sakh.ru/dirs/2433>, и в государственной информационной системе, обеспечивающей проведение общественных обсуждений с использованием информационно-телекоммуникационной сети Интернет, "Платформа обратной связи" <https://pos.gosuslugi.ru/lkp/public-discussions>, а также на информационных стендах, оборудованных в местах, обеспечивающих доступ участников общественных обсуждений к указанной информации, с 18.10.2024.

Расходы, связанные с организацией и проведением общественных обсуждений, несут заинтересованные лица, обратившиеся в Комиссию с заявлением о принятии решения о предоставлении разрешения на условно разрешенный вид использования земельного участка или объекта капитального строительства.

**АДМИНИСТРАЦИЯ ГОРОДА ЮЖНО-САХАЛИНСКА  
ПОСТАНОВЛЕНИЕ**

от 09.10.2024 № 3309-па

**О подготовке проекта "Внесение изменений в проект планировки южного жилого района города Южно-Сахалинска в границах: пр. Победы - ул. Горького - ул. Инженерная - ул. Ленина, утвержденный постановлением администрации города Южно-Сахалинска от 21.06.2013 № 1055-па "Об утверждении проекта планировки с проектом межевания южного жилого района города Южно-Сахалинска в границах: пр. Победы - ул. Горького - ул. Инженерная - ул. Ленина", в границах проектирования: пер. Медицинский - пер. Водный - ул. Отдаленная - ул. Ленина"**

В соответствии со статьей 46 Градостроительного кодекса Российской Федерации, статьями 16, 46 Федерального закона от 06.10.2003 № 131-ФЗ "Об общих принципах организации местного самоуправления в Российской Федерации", постановлением Правительства Российской Федерации от 02.02.2024 № 112 "Об утверждении Правил подготовки документации по планировке территории, подготовка которой осуществляется на основании решений уполномоченных федеральных органов исполнительной власти, исполнительных органов субъектов Российской Федерации и органов местного самоуправления, принятия решения об утверждении документации по планировке территории, внесения изменений в такую документацию, отмены такой документации или ее отдельных частей, признания отдельных частей такой документации не подлежащими применению, а также подготовки и утверждения проекта планировки территории в отношении территорий исторических поселений федерального и регионального значения", статьей 37 Устава городского округа "Город Южно-Сахалинск", с целью установления, изменения границ зон планируемого размещения объектов капитального строительства, связанного с увеличением или уменьшением площади зон планируемого размещения объектов капитального строительства, изменения характеристик объектов капитального строительства (назначения, местоположения, площади объекта капитального строительства и др.) жилого, производственного, общественного, делового и иного назначения и необходимых для функционирования таких объектов и обеспечения жизнедеятельности граждан объектов коммунальной, транспортной, социальной инфраструктуры администрация города Южно-Сахалинска **постановляет:**

1. Администрации города Южно-Сахалинска в лице Департамента архитектуры и градостроительства города Южно-Сахалинска подготовить проект "Внесение изменений в проект планировки южного жилого района города Южно-Сахалинска в границах: пр. Победы - ул. Горького - ул. Инженерная - ул. Ленина, утвержденный постановлением администрации города Южно-Сахалинска от 21.06.2013 № 1055-па "Об утверждении проекта планировки с проектом межевания южного жилого района города Южно-Сахалинска в границах: пр. Победы - ул. Горького - ул. Инженерная - ул. Ленина", в границах проектирования: пер. Медицинский - пер. Водный - ул. Отдаленная - ул. Ленина" (далее - Проект) (приложение № 1).

2. Признать утратившим силу постановление администрации города Южно-Сахалинска от 21.08.2024 № 2752-па "О подготовке проекта планировки территории города Южно-Сахалинска в границах: пер. Медицинский - пер. Водный - ул. Отдаленная - ул. Ленина".

3. Финансирование работ по подготовке Проекта осуществить за счет средств бюджета городского округа "Город Южно-Сахалинск", предусмотренных Департаментом архитектуры и градостроительства города Южно-Сахалинска на 2024 год и на плановый период 2025 и 2026 годов.

4. Утвердить задание на выполнение инженерных изысканий для подготовки Проекта (приложение № 2).

5. Утвердить задание на подготовку Проекта (приложение № 3).

6. Опубликовать настоящее постановление в газете "Южно-Сахалинск сегодня" и разместить на официальном сайте администрации города Южно-Сахалинска в течение трех дней со дня принятия постановления.

7. Контроль исполнения настоящего постановления возложить на директора Департамента архитектуры и градостроительства города Южно-Сахалинска (Ю.Д.М.).

**Исполняющий обязанности мэра города А.В. КОВАЛЬЧУК.**

Приложение № 1 к постановлению администрации города Южно-Сахалинска от 09.10.2024 № 3309-па

**Схема границ проектируемой территории**



Приложение № 2

Утверждено постановлением администрации города Южно-Сахалинска от 09.10.2024 № 3309-па

**Задание на выполнение инженерных изысканий для подготовки проекта "Внесение изменений в проект планировки южного жилого района города Южно-Сахалинска в границах: пр. Победы - ул. Горького - ул. Инженерная - ул. Ленина, утвержденный постановлением администрации города Южно-Сахалинска от 21.06.2013 № 1055-па "Об утверждении проекта планировки с проектом межевания южного жилого района города Южно-Сахалинска в границах: пр. Победы - ул. Горького - ул. Инженерная - ул. Ленина", в границах проектирования: пер. Медицинский - пер. Водный - ул. Отдаленная - ул. Ленина"**

1.	Наименование работ	Проект "Внесение изменений в проект планировки южного жилого района города Южно-Сахалинска в границах: пр. Победы - ул. Горького - ул. Инженерная - ул. Ленина, утвержденный постановлением администрации города Южно-Сахалинска от 21.06.2013 № 1055-па "Об утверждении проекта планировки с проектом межевания южного жилого района города Южно-Сахалинска в границах: пр. Победы - ул. Горького - ул. Инженерная - ул. Ленина", в границах проектирования: пер. Медицинский - пер. Водный - ул. Отдаленная - ул. Ленина"
----	--------------------	---

2.	Основание для выполнения работ	1. Статья 41.2 Градостроительного кодекса Российской Федерации. 2. Постановление Правительства Российской Федерации от 31.03.2017 № 402 "Об утверждении Правил выполнения инженерных изысканий, необходимых для подготовки документации по планировке территории, перечня видов инженерных изысканий, необходимых для подготовки документации по планировке территории, и о внесении изменений в постановление Правительства Российской Федерации от 19.01.2006 № 20"
3.	Описание проектируемой территории	Южный жилой район городского округа "Город Южно-Сахалинск" в границах: - пер. Медицинский; - пер. Водный; - ул. Отдаленная; - ул. Ленина. Ориентировочная площадь проектируемой территории составляет 0,52 га
4.	Виды инженерных изысканий	Инженерно-геодезические
5.	Цели и задачи работ	1. Цели работ: - получение материалов о природных условиях территории, в отношении которой осуществляется подготовка такой документации, и факторах техногенного воздействия на окружающую среду, прогнозов их изменения в целях обеспечения рационального и безопасного использования указанной территории; - получение материалов, необходимых для установления границ зон планируемого размещения объектов капитального строительства, уточнения их предельных параметров, установления границ земельных участков; - получение материалов, необходимых для обоснования проведения мероприятий по организации поверхностного стока вод, частичному или полному осушению территории и других подобных мероприятий, инженерной защите и благоустройству территории. 2. Задачи работ: Выполнение топографической съемки (в цифровой форме) в масштабе 1:1000, сечение рельефа через 0,5 м, с выполнением нижеперечисленных работ, а именно: - определение координат пунктов плановой опорной сети; - техническое нивелирование; - предоставление ведомости реперов; - указание отметок существующих зданий, прилегающих к объекту; - камеральная обработка результатов полевых работ; - выполнение съемки всех подземных и надземных инженерных коммуникаций. На топосъемке показать технические характеристики: марки кабелей, материал и диаметр труб, глубину залегания коммуникаций, отметки дна и верха лотков, сечение лотков, отметки центров колодцев и их глубину; размеры тепловых камер с отметками низа и верха, высоту и низ эстакад; опоры линий электропередачи и связи, их номера и количество проводов и напряжение, дать все пересечения трасс, характеристики. Привести сведения о владельцах коммуникаций и согласовать с владельцами расположение сетей. При геодезических изысканиях за основу принять пункты государственной геодезической сети. Плановые и высотные отметки пунктов получить в Управлении федеральной службы государственной регистрации, кадастра и картографии по Сахалинской области. В случае выполнения работ в неблагоприятный период времени (зимний) произвести уточнения в благоприятное время года. По итогам топографической съемки представить цифровую модель местности в сертифицированном программном комплексе (в виде триангулированной поверхности в координатах). Топографическую съемку согласовать с эксплуатирующими организациями на полную и располножение инженерных сетей
6.	Нормативно-правовая база для выполнения работ	1. Градостроительный кодекс Российской Федерации. 2. Постановление Правительства Российской Федерации от 22.04.2017 № 485 "О составе материалов и результатов инженерных изысканий, подлежащих размещению в государственных информационных системах обеспечения градостроительной деятельности, Едином государственном фонде данных о состоянии окружающей среды, ее загрязнении, а также о форме и порядке их представления". 3. Постановление Правительства Российской Федерации от 19.01.2006 № 20 "Об инженерных изысканиях для подготовки проектной документации, строительства, реконструкции объектов капитального строительства". 4. Постановление Правительства Российской Федерации от 02.02.2024 № 112 "Об утверждении Правил подготовки документации по планировке территории, подготовка которой осуществляется на основании решений уполномоченных федеральных органов исполнительной власти, исполнительных органов субъектов Российской Федерации и органов местного самоуправления, принятия решения об утверждении документации по планировке территории, внесения изменений в такую документацию, отмены такой документации или ее отдельных частей, признания отдельных частей такой документации не подлежащими применению, а также подготовки и утверждения проекта планировки территории в отношении территорий исторических поселений федерального и регионального значения". 5. Приказ Росземкадастра от 28.03.2002 № П/256 "О введении местных систем координат". 6. Постановление Правительства Сахалинской области от 15.04.2016 № 191 "О государственной информационной системе Сахалинской области "Географическая информационная система Сахалинской области". 7. Постановление Правительства Сахалинской области от 30.11.2021 № 515 "О создании Государственной информационной системы обеспечения градостроительной деятельности Сахалинской области". 8. Приказ Министерства архитектуры и градостроительства Сахалинской области от 28.09.2022 № 3.39-38-п "О системе требований к пространственным данным градостроительной документации Сахалинской области и данным, размещаемым в государственной информационной системе обеспечения градостроительной деятельности Сахалинской области". 9. СП 317.1325800.2017. Свод правил. Инженерно-геодезические изыскания для строительства. Общие правила производства работ. 10. СП 47.13330.2016. Свод правил. Инженерные изыскания для строительства. Основные положения. Актуализированная редакция СНиП 11-02-96. 11. СП 438.1325800.2019. Свод правил. Инженерные изыскания при планировке территорий. Общие требования. 12. СНиП 2.02.01-83*. Строительные нормы и правила. Основания зданий и сооружений. 13. СП 11-104-97. Инженерно-геодезические изыскания для строительства. Часть III. Инженерно-гидрографические работы при инженерных изысканиях для строительства. 14. СП 11-104-97. Инженерно-геодезические изыскания для строительства. Часть II. Выполнение съемки подземных коммуникаций при инженерно-геодезических изысканиях для строительства. Иные правовые акты, регулирующие данную отрасль
7.	Порядок и последовательность выполнения работ	1. Составление программы инженерных изысканий на основании настоящего задания Подрядчиком. 2. Предоставление программы на проведение инженерных изысканий Подрядчиком Заказчику работ (исполнитель инженерно-геодезических изысканий должен являться членом саморегулируемой организации в области инженерных изысканий). 3. Проверка и утверждение программы Заказчиком. 4. Подготовка отчета о сборе исходных данных в полном объеме Подрядчиком (исходные данные должны содержать всю информацию от собственников инженерных сетей в части необходимости переустройства сетей инженерной инфраструктуры в границах подготовки проекта планировки территории). 5. Проверка материалов инженерно-геодезических изысканий в соответствии с требованиями пункта 8 настоящего задания и отчета о сборе исходных данных Заказчиком

8. Требования к составу и содержанию Проекта	<p>1. Результатом выполнения инженерно-геодезических изысканий является выполнение топографической съемки в масштабе 1:1000 в МСК-65 (с составлением технического отчета) в соответствии с требованиями, установленными действующими нормативными правовыми документами, в том числе с учетом требований нормативных правовых документов, отраженных в п. 6 настоящего технического задания.</p> <p>2. Наименования слоев в сертифицированном программном комплексе должны соответствовать элементам, отображенным на топографическом плане.</p> <p>3. Согласовать с эксплуатирующими организациями правильность нанесения на топографическом плане инженерных коммуникаций. Нанести пояснительные надписи о владельцах сетей на топографическом плане.</p> <p>4. При геодезических изысканиях за основу принять пункты государственной геодезической сети. Плановые и высотные отметки пунктов получить в Федеральном фонде пространственных данных "Центр геодезии, картографии и инфраструктуры пространственных данных".</p> <p>5. После выполнения работ результаты представляются в виде:</p> <ul style="list-style-type: none"> <li>- файл в формате DWG;</li> <li>- в векторном формате в соответствии с Системой требований к пространственным данным градостроительной документации Сахалинской области, утвержденной приказом Министерства архитектуры и градостроительства Сахалинской области от 28.09.2022 № 3.39-38-п "О системе требований к пространственным данным градостроительной документации Сахалинской области и данным, размещаемым в государственной информационной системе обеспечения градостроительной деятельности Сахалинской области" (представляемые пространственные данные должны иметь привязку к системе координат);</li> <li>- файл в формате JPEG или PDF;</li> <li>- технический отчет на бумажном и электронном носителе. Текстовая форма представляется в форматах DOC, DOCX, TXT, RTF, XLS, XLSX и JFD</li> </ul>
9. Требование к сдаче-приемке работ	<p>По результатам выполнения работ Подрядчик представляет:</p> <ul style="list-style-type: none"> <li>- сопроводительное письмо о завершении работ;</li> <li>- один экземпляр материалов на бумажном носителе и один экземпляр на электронном носителе</li> </ul>

**Приложение № 3**

Утверждено постановлением администрации города Южно-Сахалинска от 09.10.2024 № 3309-па

**Задание на подготовку проекта "Внесение изменений в проект планировки южного жилого района города Южно-Сахалинска в границах проектирования: пр. Победы - ул. Горького - ул. Инженерная - ул. Ленина, утвержденный постановлением администрации города Южно-Сахалинска от 21.06.2013 № 1055-па "Об утверждении проекта планировки с проектом межевания южного жилого района города Южно-Сахалинска в границах: пр. Победы - ул. Горького - ул. Инженерная - ул. Ленина", в границах проектирования: пер. Медицинский - пер. Водный - ул. Отдаленная - ул. Ленина"**

Наименование позиции	Содержание
1. Вид разрабатываемой документации по планировке территории	Проект планировки территории
2. Инициатор подготовки документации по планировке территории.	Администрация города Южно-Сахалинска в лице Департамента архитектуры и градостроительства города Южно-Сахалинска
3. Источник финансирования работ по подготовке документации по планировке территории	Бюджет городского округа "Город Южно-Сахалинск"
4. Вид и наименование планируемого к размещению объекта капитального строительства, его основные характеристики (назначение, местоположение, площадь объекта капитального строительства и др.)	Размещение объекта торгового назначения. Параметры планируемого к размещению объекта в соответствии с градостроительным регламентом, утвержденным постановлением администрации города Южно-Сахалинска от 19.10.2022 № 2618-па "Об утверждении Правил землепользования и застройки на территории городского округа "Город Южно-Сахалинск"
5. Поселения, муниципальные округа, городские районы, субъекты Российской Федерации, в отношении которых осуществляется подготовка	Городской округ "Город Южно-Сахалинск"
6. Состав документации по планировке территории	<p>Состав Проекта должен соответствовать требованиям статьи 42 Градостроительного кодекса РФ.</p> <p>Проект планировки территории состоит из основной части, которая подлежит утверждению, и материалов по ее обоснованию.</p> <p>1. Основная часть проекта планировки территории включает в себя:</p> <ul style="list-style-type: none"> <li>- чертеж или чертежи планировки территории;</li> <li>- положение о характеристиках планируемого развития территории, в том числе о плотности и параметрах застройки территории, о характеристиках объектов капитального строительства жилого, производственного, общественно-делового и иного назначения и необходимых для функционирования таких объектов и обеспечения жизнедеятельности граждан объектов коммунальной, транспортной, социальной инфраструктуры. Для зон планируемого размещения объектов федерального значения, объектов регионального значения, объектов местного значения в такое положение включаются сведения о плотности и параметрах застройки территории, необходимые для размещения указанных объектов;</li> <li>- положения об очередности планируемого развития территории, содержащие этапы проектирования, строительства, реконструкции объектов капитального строительства жилого, производственного, общественно-делового и иного назначения и этапы строительства, реконструкции необходимых для функционирования таких объектов и обеспечения жизнедеятельности граждан объектов коммунальной, транспортной, социальной инфраструктуры, в том числе объектов, включенных в программы комплексного развития систем коммунальной инфраструктуры, программы комплексного развития транспортной инфраструктуры, программы комплексного развития социальной инфраструктуры.</li> </ul> <p>2. Материалы по обоснованию проекта планировки территории содержат:</p> <ul style="list-style-type: none"> <li>- карту (фрагмент карты) планировочной структуры территорий городского округа с отображением границ элементов планировочной структуры;</li> <li>- обоснование определения границ зон планируемого размещения объектов капитального строительства;</li> <li>- схему организации движения транспорта (включая транспорт общего пользования) и пешеходов, отражающую местоположение объектов транспортной инфраструктуры и учитывающую существующие и прогнозные потребности в транспортном обеспечении на территории, а также схему организации улично-дорожной сети;</li> <li>- схему границ территорий объектов культурного наследия (при наличии);</li> <li>- схему границ зон с особыми условиями использования территории;</li> <li>- обоснование соответствия планируемых параметров, местоположения и назначения объектов регионального значения, объ-</li> </ul>

	<p>ектов местного значения нормативам градостроительного проектирования и требованиям градостроительных регламентов;</p> <ul style="list-style-type: none"> <li>- схему, отображающую местоположение существующих объектов капитального строительства, в том числе линейных объектов, объектов, подлежащих сносу, объектов незавершенного строительства, а также проходы к водным объектам общего пользования и их береговым полосам;</li> <li>- варианты планировочных и (или) объемно-пространственных решений застройки территории в соответствии с проектом планировки территории (в отношении элементов планировочной структуры, расположенных в жилых или общественно-деловых зонах);</li> <li>- перечень мероприятий по защите территории от чрезвычайных ситуаций природного и техногенного характера, в том числе по обеспечению пожарной безопасности и по гражданской обороне;</li> <li>- перечень мероприятий по охране окружающей среды;</li> <li>- обоснование очередности планируемого развития территории;</li> <li>- схему вертикальной планировки территории, инженерной подготовки и инженерной защиты территории, подготовленную в случаях, установленных уполномоченным Правительством Российской Федерации федеральным органом исполнительной власти.</li> </ul> <p>Также необходимо представить:</p> <ul style="list-style-type: none"> <li>- схему поперечных профилей улиц и проездов, включая элементы улично-дорожной сети (с раскладкой инженерных сетей);</li> <li>- схему инженерного обеспечения по видам инженерных сетей и сводный план инженерных сетей рассматриваемой и прилегающей территории с определением территории под объекты инженерной инфраструктуры;</li> <li>- разбивочный чертеж красных линий в случае внесения изменений в размещение красных линий.</li> </ul> <p>В векторном формате графические материалы представляются в системе координат, используемой для ведения Единого государственного реестра недвижимости, представляемый электронный формат векторного изображения - *.mid/mif, *.tab (ГИС MapInfo Professional версии 11.5 или новее), выполненные в соответствии с Системой требований к пространственным данным градостроительной документации Сахалинской области, утвержденной приказом Министерства архитектуры и градостроительства Сахалинской области от 28.09.2022 № 3.39-38-п "О системе требований к пространственным данным градостроительной документации Сахалинской области и данным, размещаемым в государственной информационной системе обеспечения градостроительной деятельности Сахалинской области".</p> <p>В растровой модели графические материалы представляются в форматах JPEG или PDF. Информация в текстовой форме представляется в форматах DOC, DOCX, TXT, RTF, XLS, XLSX и ODF. В электронном виде текстовые и графические материалы сдаются отдельно (не формируются в один документ). Файл должен иметь наименование соответствующего графического документа.</p> <p>Проект (графическая и текстовая части) на бумажном носителе представляется в 1 экземпляре.</p> <p>Подготовленные материалы Проекта представляются для размещения в информационных системах на бумажных и электронных носителях в формате, позволяющем обеспечить их размещение в информационных системах.</p> <p>Материалы Проекта должны быть защищены от доступа лиц, не участвующих в их подготовке, обработке и получении и в соответствии с постановлением Правительства Сахалинской области от 15.04.2016 № 191 "О государственной информационной системе Сахалинской области "Географическая информационная система Сахалинской области" для размещения данных в ГеоИС Сахалинской области.</p> <p>Пространственные данные должны иметь привязку к системе координат, принятой для ведения кадастрового учета на территории городского округа "Город Южно-Сахалинск".</p>
7. Информация о земельных участках (при наличии), включенных в границы территории, в отношении которой планируется подготовка документации по планировке территории, а также об ориентировочной площади такой территории	<p>Земельные участки с кадастровыми номерами: 65:01:0501004:1692, 65:01:0501004:332, 65:01:0501004:187, 65:01:0501004:187, 65:01:0501004:965, 65:01:0501004:40, 65:01:0501004:39, 65:01:0501004:97, 65:01:0501004:95, 65:01:0501004:1459.</p> <p>Ориентировочная площадь проектируемой территории составляет 0,57 га</p>
8. Цель подготовки документации по планировке территории	<p>Установление, изменение границ зон планируемого размещения объектов капитального строительства, связанные с увеличением или уменьшением площади зон планируемого размещения объектов капитального строительства.</p> <p>Изменение характеристик объектов капитального строительства (назначения, местоположения, площади объекта капитального строительства и др.) жилого, производственного, общественно-делового и иного назначения и необходимых для функционирования таких объектов и обеспечения жизнедеятельности граждан объектов коммунальной, транспортной, социальной инфраструктуры</p>

**ГОРОДСКАЯ ДУМА ГОРОДА ЮЖНО-САХАЛИНСКА  
ШЕСТОГО СОЗЫВА  
ПОСТОЯННЫЙ КОМИТЕТ  
ПО РЕГЛАМЕНТУ И МЕСТНОМУ САМОУПРАВЛЕНИЮ**

**РЕШЕНИЕ**

от 8 августа 2024 года

№ 240-8

**О награждении Почетной грамотой Городской Думы города Южно-Сахалинска**

В соответствии с положением "О Почетной грамоте Городской Думы города Южно-Сахалинска", утвержденным решением городского Собрания города Южно-Сахалинска от 23.11.2011 № 476/30-11-4, рассмотрев поступившие документы о награждении, члены комитета

**РЕШИЛИ:**

1. Наградить Почетной грамотой Городской Думы города Южно-Сахалинска с выплатой премии в сумме 3448 (три тысячи четыреста сорок восемь) рублей Летунова Евгения Николаевича, преподавателя государственного бюджетного профессионального образовательного учреждения "Сахалинский колледж искусств", за плодотворную трудовую деятельность в сфере культуры и искусства на территории городского округа "Город Южно-Сахалинск" и в связи с 65-летием со дня основания ГБПОУ СКИ, а также с 75-летием со дня рождения.

2. Решение опубликовать в газете "Южно-Сахалинск сегодня" и разместить на официальном сайте Городской Думы города Южно-Сахалинска.

3. Контроль за исполнением настоящего решения возложить на депутата Городской Думы города Южно-Сахалинска Бутакова И.В.

**Председатель постоянного комитета И.В. ЛОГВИНОВ.**

**АДМИНИСТРАЦИЯ ГОРОДА ЮЖНО-САХАЛИНСКА  
ПОСТАНОВЛЕНИЕ**

от 09.10.2024 № 3310-па

**О подготовке проекта “Внесение изменений в проект межевания южного жилого района города Южно-Сахалинска в границах: пр. Победы - ул. Горького - ул. Инженерная - ул. Ленина, утвержденный постановлением администрации города Южно-Сахалинска от 21.06.2013 № 1055-па “Об утверждении проекта планировки с проектом межевания южного жилого района города Южно-Сахалинска в границах: пр. Победы - ул. Горького - ул. Инженерная - ул. Ленина”, в границах проектирования: пер. Медицинский - пер. Водный - ул. Отдаленная - ул. Ленина”**

В соответствии со статьей 46 Градостроительного кодекса Российской Федерации, статьями 16, 46 Федерального закона от 06.10.2003 № 131-ФЗ “Об общих принципах организации местного самоуправления в Российской Федерации”, постановлением Правительства Российской Федерации от 02.02.2024 № 112 “Об утверждении Правил подготовки документации по планировке территории, подготовка которой осуществляется на основании решений уполномоченных федеральных органов исполнительной власти, исполнительных органов субъектов Российской Федерации и органов местного самоуправления, принятия решения об утверждении документации по планировке территории, внесения изменений в такую документацию, отмены такой документации или ее отдельных частей, признания отдельных частей такой документации не подлежащими применению, а также подготовки и утверждения проекта планировки территории в отношении территорий исторических поселений федерального и регионального значения”, статьей 37 Устава городского округа “Город Южно-Сахалинск”, с целью установления, изменения вида разрешенного использования земельного участка, установления, изменения местоположения границ образуемых и изменяемых земельных участков администрация города Южно-Сахалинска **постановляет:**

1. Администрации города Южно-Сахалинска в лице Департамента архитектуры и градостроительства города Южно-Сахалинска подготовить проект “Внесение изменений в проект межевания южного жилого района города Южно-Сахалинска в границах: пр. Победы - ул. Горького - ул. Инженерная - ул. Ленина, утвержденный постановлением администрации города Южно-Сахалинска от 21.06.2013 № 1055-па “Об утверждении проекта планировки с проектом межевания южного жилого района города Южно-Сахалинска в границах: пр. Победы - ул. Горького - ул. Инженерная - ул. Ленина”, в границах проектирования: пер. Медицинский - пер. Водный - ул. Отдаленная - ул. Ленина” (далее - Проект) (приложение № 1).

2. Признать утратившим силу постановление администрации города Южно-Сахалинска от 02.09.2024 № 2889-па “О подготовке проекта межевания территории города Южно-Сахалинска в границах: пер. Медицинский - пер. Водный - ул. Отдаленная - ул. Ленина”.

3. Финансирование работ по подготовке Проекта осуществить за счет средств бюджета городского округа “Город Южно-Сахалинск”, предусмотренных Департаментом архитектуры и градостроительства города Южно-Сахалинска на 2024 год и на плановый период 2025 и 2026 годов.

4. Утвердить задание на подготовку Проекта (приложение № 2).

5. Опубликовать настоящее постановление в газете “Южно-Сахалинск сегодня” и разместить на официальном сайте администрации города Южно-Сахалинска в течение трех дней со дня принятия постановления.

6. Контроль исполнения настоящего постановления возложить на директора Департамента архитектуры и градостроительства города Южно-Сахалинска (Ю.Д.М.)

**Исполняющий обязанности мэра города А.В. КОВАЛЬЧУК.**

Приложение № 1 к постановлению администрации города Южно-Сахалинска от 09.10.2024 № 3310-па  
**Схема границ проектируемой территории**



границы проектируемой территории

Приложение № 2

Утверждено постановлением администрации города Южно-Сахалинска от 09.10.2024 № 3310-па

**Задание на подготовку проекта “Внесение изменений в проект межевания южного жилого района города Южно-Сахалинска в границах: пр. Победы - ул. Горького - ул. Инженерная - ул. Ленина, утвержденный постановлением администрации города Южно-Сахалинска от 21.06.2013 № 1055-па “Об утверждении проекта планировки с проектом межевания южного жилого района города Южно-Сахалинска в границах: пр. Победы - ул. Горького - ул. Инженерная - ул. Ленина”, в границах проектирования: пер. Медицинский - пер. Водный - ул. Отдаленная - ул. Ленина”**

Наименование позиции	Содержание
1. Вид разрабатываемой документации по планировке территории	Проект межевания территории
2. Инициатор подготовки документации по планировке территории	Администрация города Южно-Сахалинска в лице Департамента архитектуры и градостроительства города Южно-Сахалинска

3. Источник финансирования работ по подготовке документации по планировке территории	Бюджет городского округа “Город Южно-Сахалинск”
4. Вид и наименование планируемого к размещению объекта капитального строительства, его основные характеристики (назначение, местоположение, площадь объекта капитального строительства и др.)	Размещение объекта торгового назначения
5. Поселения, муниципальные округа, городские округа, муниципальные районы, субъекты Российской Федерации, в отношении которых осуществляется подготовка	Городской округ “Город Южно-Сахалинск”
6. Состав документации по планировке территории	<p>Состав проекта межевания территории должен соответствовать требованиям статьи 43 Градостроительного кодекса Российской Федерации (далее - ГрК РФ). Проект межевания территории состоит из основной части, которая подлежит утверждению, и материалов по обоснованию проекта.</p> <p>1. Основная часть проекта межевания территории включает в себя текстовую часть и чертеж (чертежи) межевания территории. Текстовая часть проекта межевания территории включает в себя:</p> <ul style="list-style-type: none"> <li>- перечень и сведения о площади образуемых земельных участков, в том числе возможные способы их образования;</li> <li>- перечень и сведения о площади образуемых земельных участков, которые будут отнесены к территориям общего пользования или имуществу общего пользования, в том числе в отношении которых предполагаются резервирование и (или) изъятие для государственных или муниципальных нужд;</li> <li>- вид разрешенного использования образуемых земельных участков в соответствии с проектом планировки территории;</li> <li>- сведения о границах территории, в отношении которой утвержден проект межевания, содержащие перечень координат характерных точек этих границ в системе координат, используемой для ведения Единого государственного реестра недвижимости. Координаты характерных точек границ территории, в отношении которой утвержден проект межевания, определяются в соответствии с требованиями к точности определения координат характерных точек границ, установленных в соответствии с ГрК РФ для территориальных зон. На чертеже (чертежах) межевания территории отображаются:</li> <li>- границы планируемых (в случае, если подготовка проекта межевания территории осуществляется в составе проекта планировки территории) и существующих элементов планировочной структуры;</li> <li>- красные линии, утвержденные в составе проекта планировки территории, или красные линии, утверждаемые, изменяемые проектом межевания территории;</li> <li>- линии отступа от красных линий в целях определения мест допустимого размещения зданий, строений, сооружений;</li> <li>- границы образуемых и (или) изменяемых земельных участков, условные номера образуемых земельных участков, в том числе в отношении которых предполагаются их резервирование и (или) изъятие для государственных или муниципальных нужд;</li> <li>- границы публичных сервитутов.</li> </ul> <p>2. Материалы по обоснованию проекта межевания территории включают в себя чертеж (чертежи), на котором отображаются:</p> <ul style="list-style-type: none"> <li>- границы существующих земельных участков;</li> <li>- границы зон с особыми условиями использования территорий;</li> <li>- местоположение существующих объектов капитального строительства;</li> <li>- границы особо охраняемых природных территорий;</li> <li>- границы территорий объектов культурного наследия.</li> </ul> <p>Требования к оформлению проекта:</p> <p>В векторном формате графические материалы представляются в системе координат, используемой для ведения Единого государственного реестра недвижимости, представляемый электронный формат векторного изображения - *.mid/mif, *.tab (ГИС MapInfo Professional версии 11.5 или новее), выполненные в соответствии с Системой требований к пространственным данным градостроительной документации Сахалинской области, утвержденной приказом Министерства архитектуры и градостроительства Сахалинской области от 28.09.2022 № 3.39-38-п “О системе требований к пространственным данным градостроительной документации Сахалинской области и данным, размещаемым в государственной информационной системе обеспечения градостроительной деятельности Сахалинской области”.</p> <p>В растровой модели графические материалы представляются в форматах JPEG или PDF. Информация в текстовой форме представляется в форматах DOC, DOCX, TXT, RTF, XLS, XLSX и ODF.</p> <p>В электронном виде текстовые и графические материалы сдаются отдельно (не формируются в один документ).</p> <p>Файл должен иметь наименование соответствующего графического документа.</p> <p>Проект (графическая и текстовая части) на бумажном носителе представляется в 1 экземпляре.</p> <p>Подготовить html-документ для передачи сведений в Росреестр по Сахалинской области по описанию местоположения границ земельных участков, подлежащих образованию в соответствии с утвержденным проектом межевания территории, выполненный в соответствии с приказом Росреестра П/0554 от 25.12.2023 “О размещении на официальном сайте Федеральной службы государственной регистрации, кадастра и картографии в информационно-телекоммуникационной сети Интернет XML-схем, используемых для формирования документов, карты (плана) объекта землеустройства в формате XML, направляемых в форме электронных документов в орган регистрации прав органами государственной власти, органами местного самоуправления в порядке межведомственного информационного взаимодействия, в части сведений о границах, зонах, территориях, для внесения в реестр границ Единого государственного реестра недвижимости”.</p>

	Подготовленные материалы Проекта представляются для размещения в информационных системах на бумажных и электронных носителях в формате, позволяющем обеспечить их размещение в информационных системах. Материалы Проекта должны быть защищены от доступа лиц, не участвующих в их подготовке, обработке и получении и в соответствии с постановлением Правительства Сахалинской области от 15.04.2016 № 191 "О государственной информационной системе Сахалинской области" "Географическая информационная система Сахалинской области" для размещения данных в ГеоИС Сахалинской области. Пространственные данные должны иметь привязку к системе координат, принятой для ведения кадастрового учета на территории городского округа "Город Южно-Сахалинск"	
7.	Информация о земельных участках (при наличии), включенных в границы территории, в отношении которой планируется подготовка документации по планировке территории, а также об ориентировочной площади такой территории	Земельные участки с кадастровыми номерами: 65:01:0501004:1692, 65:01:0501004:332, 65:01:0501004:187, 65:01:0501004:187, 65:01:0501004:965, 65:01:0501004:40, 65:01:0501004:39, 65:01:0501004:97, 65:01:0501004:95, 65:01:0501004:1459. Ориентировочная площадь проектируемой территории составляет 0,57 га
8.	Цель подготовки документации по планировке территории	Установление, изменение вида разрешенного использования земельного участка. Установление, изменение местоположения границ образуемых и изменяемых земельных участков

**В период с 1 мая по 20 ноября населению разрешена свободная реализация излишков урожая с приусадебных и дачных участков. Из 12 площадок на 80 мест для садоводов 3 площадки размещены в Южно-Сахалинске, 9 - в планировочных районах и селах:**

№ п/п	Размещение	Кол-во мест
1	пр. Мира, 229, на территории, прилегающей к торговому центру "Янтарь"	10
2	ул. Вокзальная, 71, на территории Центральной ярмарки	10
3	п/р Хомутово, ул. Центральная, с западной стороны административного здания по управлению территорией Хомутово	5
4	п/р Хомутово (Восточка), на площадке у магазина "Товары повседневного спроса"	5
5	п/р Луговое, ул. Дружбы, 90, севернее отделения связи № 21	5
6	п/р Ново-Александровск, пер. Железнодорожный, в районе павильона "Имуден"	10
7	п/р Ново-Александровск, пер. Железнодорожный, 14, с северной стороны жилого дома	10
8	с. Дальнее, ул. Ударная, 23, в районе магазина "Долина"	5
9	с. Березняки, ул. Зеленая, 20а, в районе магазина "Березка"	5
10	с. Санаторное, напротив дома № 7, в районе теннисного корта	5
11	с. Синегорск, ул. Коммунистическая, напротив дома № 45, на площадке бывшего рынка	5
12	напротив дома № 243а по ул. Комсомольская	5

Также на 6 ярмарочных площадках предусмотрено 130 мест для садоводов-огородников:

№ п/п	Размещение	Кол-во мест
1	ул. Сахалинская, 59а (универсальная)	25
2	ул. Ленина, 254/1 (универсальная)	27
3	ул. Ленина, 254/1 (сельскохозяйственная)	33
4	ул. Вокзальная, 3 (универсальная)	3
5	ул. Сахалинская, 68а (универсальная)	20
6	пр. Мира - ул. Бумажная (Экоярмарка)	12
7	ул. Вокзальная, 71 (сельскохозяйственная)	10

За более подробной информацией можно обратиться в Департамент продовольственных ресурсов и потребительского рынка администрации города Южно-Сахалинска по телефонам: **300-738** (доб. 1, 7), **300-737** (доб. 2).

## ГОРОДСКАЯ ДУМА ГОРОДА ЮЖНО-САХАЛИНСКА ШЕСТОГО СОЗЫВА ПОСТОЯННЫЙ КОМИТЕТ ПО РЕГЛАМЕНТУ И МЕСТНОМУ САМОУПРАВЛЕНИЮ

РЕШЕНИЕ

от 29 августа 2024 года

№ 243-3

### О поощрении Благодарственным письмом Городской Думы города Южно-Сахалинска

В соответствии с положением "О Благодарственном письме Городской Думы города Южно-Сахалинска", утвержденным решением городского Собрания города Южно-Сахалинска от 25.01.2012 № 513/33-12-4, рассмотрев поступившие документы о поощрении, члены комитета

#### РЕШИЛИ:

- Поощрить Благодарственным письмом Городской Думы города Южно-Сахалинска за активную и плодотворную трудовую деятельность в сфере образования и воспитания детей на территории городского округа "Город Южно-Сахалинск":
  - Фирсову Елену Вячеславовну, музыкального руководителя муниципального автономного дошкольного образовательного учреждения "Детский сад общеразвивающего вида № 35 "Сказка" г. Южно-Сахалинска";
  - Янченко Светлану Александровну, воспитателя муниципального автономного дошкольного образовательного учреждения "Детский сад общеразвивающего вида № 35 "Сказка" г. Южно-Сахалинска".
- Решение опубликовать в газете "Южно-Сахалинск сегодня" и разместить на официальном сайте Городской Думы города Южно-Сахалинска.
- Контроль за исполнением настоящего решения возложить на депутата Городской Думы города Южно-Сахалинска Раздобреева Д.В.

Председатель постоянного комитета И.В. ЛОГВИНОВ.

## ГОРОДСКАЯ ДУМА ГОРОДА ЮЖНО-САХАЛИНСКА ШЕСТОГО СОЗЫВА ПОСТОЯННЫЙ КОМИТЕТ ПО РЕГЛАМЕНТУ И МЕСТНОМУ САМОУПРАВЛЕНИЮ

РЕШЕНИЕ

от 21 августа 2024 года

№ 242-9

### О поощрении Благодарственным письмом Городской Думы города Южно-Сахалинска

В соответствии с положением "О Благодарственном письме Городской Думы города Южно-Сахалинска", утвержденным решением городского Собрания города Южно-Сахалинска от 25.01.2012 № 513/33-12-4, рассмотрев поступившие документы о поощрении, члены комитета

#### РЕШИЛИ:

- Поощрить Благодарственным письмом Городской Думы города Южно-Сахалинска за активную и плодотворную трудовую деятельность в сфере образования и воспитания детей на территории городского округа "Город Южно-Сахалинск":
  - Мун Евгению Олеговну, воспитателя муниципального автономного дошкольного образовательного учреждения "Детский сад комбинированного вида № 9 "Чебурашка" г. Южно-Сахалинска";
  - Федорину Татьяну Анатольевну, воспитателя муниципального автономного дошкольного образовательного учреждения "Детский сад комбинированного вида № 9 "Чебурашка" г. Южно-Сахалинска".
- Решение опубликовать в газете "Южно-Сахалинск сегодня" и разместить на официальном сайте Городской Думы города Южно-Сахалинска.
- Контроль за исполнением настоящего решения возложить на депутата Городской Думы города Южно-Сахалинска Тяна Е.Г.

Председатель постоянного комитета И.В. ЛОГВИНОВ.

## АДМИНИСТРАЦИЯ ГОРОДА ЮЖНО-САХАЛИНСКА РАСПОРЯЖЕНИЕ

от 15.10.2024 № 662-р

### О признании недвижимого имущества, расположенного в селе Синегорск городского округа "Город Южно-Сахалинск", бесхозяйным имуществом

В соответствии со статьями 225, 226 Гражданского кодекса Российской Федерации, статьей 16 Федерального закона от 06.10.2003 № 131-ФЗ "Об общих принципах организации местного самоуправления в Российской Федерации", статьей 37 Устава городского округа "Город Южно-Сахалинск", постановлением администрации города Южно-Сахалинска от 08.06.2015 № 1384 "О Порядке признания имущества, находящегося в городском округе "Город Южно-Сахалинск", бесхозяйным":

1. Департаменту по управлению муниципальным имуществом аппарата администрации города Южно-Сахалинска внести в Реестр бесхозяйного имущества городского округа "Город Южно-Сахалинск" объекты недвижимого имущества, расположенные в селе Синегорск городского округа "Город Южно-Сахалинск", согласно приложению к настоящему распоряжению.

2. Опубликовать настоящее распоряжение в газете "Южно-Сахалинск сегодня" и разместить на официальном сайте администрации города Южно-Сахалинска.

3. Контроль исполнения распоряжения администрации города возложить на директора Департамента по управлению муниципальным имуществом аппарата администрации города Южно-Сахалинска (Меренков А.А.).

Исполняющий обязанности мэра города А.В. КОВАЛЬЧУК.

Приложение к распоряжению администрации города Южно-Сахалинска от 15.10.2024 № 662-р

#### Перечень объектов недвижимого имущества, расположенных в селе Синегорск городского округа "Город Южно-Сахалинск"

№ п/п	Наименование объекта	Адрес, местоположение	Кадастровый номер объекта
1.	Здание установки для очистки ОСШВ	г. Южно-Сахалинск, с. Синегорск, ул. Южная, д. 1а	65:02:0000003:352
2.	Насосная	г. Южно-Сахалинск, с. Синегорск, ул. Южная, д. 1а	65:02:0000003:353
3.	Здание главной вентиляционной установки	г. Южно-Сахалинск, с. Синегорск, ул. Коммунистическая, д. 1	65:02:0000001:785
4.	Депо-зарядное	г. Южно-Сахалинск, с. Синегорск, ул. Коммунистическая, д. 2	65:02:0000002:264
5.	Здание главного подьема	г. Южно-Сахалинск, с. Синегорск, ул. Коммунистическая, д. 3	65:02:0000001:97

### Заключение о результатах общественных обсуждений

15 августа 2024 г. г. Южно-Сахалинск

В период с 01.08.2024 по 15.08.2024 проведены общественные обсуждения по проекту решения о предоставлении разрешения на условно разрешенный вид использования земельного участка или объектов капитального строительства "Для ведения личного подсобного хозяйства (приусадебный земельный участок)" (код 2.2) в отношении земельного участка с кадастровым номером 65:01:1501002:493, расположенного по адресу: г. Южно-Сахалинск, восточнее района "Поле чудес", размещенного на официальном сайте по адресу: <https://yuzhno-sakh.ru/dirs/2433>, и в государственной информационной системе, обеспечивающей проведение общественных обсуждений с использованием информационно-телекоммуникационной сети Интернет, "Платформа обратной связи" <https://pos.gosuslugi.ru/lkp/public-discussions>.

Организатор общественных обсуждений - Комиссия по подготовке проекта Правил землепользования и застройки на территории городского округа "Город Южно-Сахалинск".

В общественных обсуждениях приняло участие 0 человек.  
По результатам общественных обсуждений составлен протокол общественных обсуждений б/н от 14.08.2024, на основании которого подготовлено заключение о результатах общественных обсуждений.

В период проведения общественных обсуждений направлены замечания и предложения:

- от участников общественных обсуждений, постоянно проживающих (расположенных) на территории, в пределах которой проводятся общественные обсуждения, - 0 предложений и замечаний;
- от иных участников общественных обсуждений предложения и замечания не поступили.

Рекомендации организатора общественных обсуждений о целесообразности или нецелесообразности учета внесенных участниками общественных обсуждений предложений и замечаний:

№ п/п	Содержание внесенных предложений и замечаний граждан, являющихся участниками общественных обсуждений и постоянно проживающих на территории, в пределах которой проводятся общественные обсуждения	Содержание внесенных предложений и замечаний иных участников общественных обсуждений	Рекомендации организатора
1.	-	-	-

Рекомендации по результатам общественных обсуждений: направить проект о предоставлении разрешения на условно разрешенный вид использования земельного участка или объекта капитального строительства на утверждение.

Организатор общественных обсуждений М.С. ЕФАНОВ.

## » Комфорта прибавится

На ул. Железнодорожной появятся 5 новых остановочных пунктов

Их обустройство ведется по обеим сторонам проезжей части в районе объектов "Доминант", "Экстрим", а также на пересечениях ул. Железнодорожной с ул. Металла литья (поворот на снежный полигон), ул. Воздушной и возле ТЦ "Зодчий".

Как рассказала инженер по надзору за строительством управления дорожного хозяйства и благоустройства

Светлана Мантицкая, остановочные пункты оборудуют павильонами, подрядная организация проложит тротуары и выполнит другие работы.

- Также будут организованы пешеходные переходы, нанесена разметка, появится озеленение между проезжей частью и тротуаром, - рассказала Светлана Мантицкая. - На нескольких участках работы подходят к концу.

В районе ТЦ "Зодчий" подрядчик приступил к установке бортовых камней, идет подготовка основания к асфальтированию.

Завершить работы на всех пяти точках планируется до конца октября. Ремонт улично-дорожной сети находится на контроле мэра Южно-Сахалинска Сергея Надсадина и губернатора Валерия Лимаренко. Устройство остановоч-

ных карманов на ул. Железнодорожной выполняется по поручению главы региона, что позволит сделать пассажирские перевозки более удобными.

Сегодня в Южно-Сахалинске особое внимание уделяется развитию качественной и безопасной пешеходной инфраструктуры. Это направление отвечает задачам нацпроекта "Жилье и городская среда".

Телефон 300-939, доб. 1, 2

usnews@bk.ru sakhizdat.ru

## Поправки в бюджет

Депутаты Сахалинской областной Думы сразу в двух чтениях единогласно одобрили внесение поправок в региональный бюджет на 2024 год и на плановый период 2025 и 2026 годов. Соответствующий законопроект был подготовлен в правительстве области.

В 2024 году доходы регионального бюджета увеличатся на 27,7 млрд руб. и составят 212,6 млрд. Основная причина - рост поступлений от нефтегазовых проектов "Сахалин-1" и "Сахалин-2". Поправки также учитывают финансирование в размере 4,7 млрд руб. со стороны федеральных органов власти на строительство в Южно-Сахалинске в рамках нацпроекта "Наука и университеты" кампуса "СахалинТех".

- Дополнительные средства будут направлены на социальные цели, а также на поддержку экономики. Объем финансирования на расселение аварийного жилья увеличится на сумму свыше 4,2 млрд руб. На социальную поддержку населения пойдет 1,5 млрд. Также мы почти на 1 млрд увеличиваем финансирование на покупку медоборудования и препаратов, привлечение кадров, оплату услуг санавиации. Жители нашего региона смогут переехать в благоустроенное жилье, получить социальную поддержку и экстренную помощь врачей. Также для всех районов предусмотрена дотация на обеспечение сбалансированности местных бюджетов. Общая сумма - 2,5 млрд, - сказал председатель правительства Сахалинской области Алексей Белик.

На 8,9 млрд руб. увеличивается финансовая помощь муниципальным образованиям. В том числе на 5,7 млрд вырастет размер субсидий в целях софинансирования полномочий муниципалитетов. Депутаты областной Думы отметили, что региональный бюджет, как и прежде, остается социально ориентированным.

- Поправки, которые мы рассмотрели, это подтверждают. Средства будут вкладываться в здравоохранение, инфраструктуру, в решение жилищных проблем, - сказала депутат Наталья Захарчук.

Ее коллега Владимир Розумейко, главный врач Сахалинской областной больницы, особенное значение придает поправкам, касающимся финансирования здравоохранения:

- Документ, который мы сегодня приняли, очень важен для островной медицины. Он затрагивает санитарную авиацию, неонатальный скрининг, высокотехнологичную помощь и многое другое. Эти поправки охватывают почти все направления, которые интересуют наших медиков.

# Обращения учтены

## » Работа общественного транспорта находится под контролем

Выездное совещание, посвященное проблемам городского общественного транспорта, по поручению мэра Южно-Сахалинска Сергея Надсадина провел вице-мэр Виталий Данилов. Совместно с руководителями АО "Транспортная компания", центра управления городской мобильностью, единого оператора он проехал по автобусным маршрутам, на работу которых чаще всего жаловались люди, - № 454, 62, 104.

В последнее время в муниципальный центр управления городской мобильностью участились обращения жителей, которые жаловались на поведение водителей, резкие рывки при движении, неисправность платежных терминалов, долгое ожидание автобусов.

В ходе поездки по критикуемым маршрутам участники совещания изучали, как соблюдается расписание, функционируют ли валидаторы, ознакомились с работой контролеров и механизмом проверки оплаты проезда. Они обращали внимание на исправность информационных табло, системы оповещения об остановках, на чистоту салона, манеру работы водителя, обеспечение безопасности проезда и другие нюансы.

- Пообщались с горожанами, которые пользуются услугами общественного транспорта. Они высказали замечания, что водители во время движения разговаривают по телефону или с пассажирами. На это было указано руководителям транспортных предприятий. С водителями будут проведены профилактические мероприятия, организован дополнительный инструк-



■ ИСПЫТАНО на себе

таж. Важно, чтобы они не отвлекались и качественно выполняли свою работу, - подвел итоги поездки вице-мэр Виталий Данилов.

Он также отметил, что на всех осмотренных в ходе совещания маршрутах водители, управляя транспортными средствами, обеспечивали должную безопасность. Но автобусы некоторых марок имеют техническую особенность, которая проявляется в рывках при движении. Это не влияет на безопасность, но доставляет пассажирам дискомфорт. Директор Транспортной компании Сергей Павлов отметил, что сейчас этот недостаток устраняется путем работы с поставщиками и во время техобслуживания. Перешли и на другую марку машинного масла, что позволило смягчить ход автобусов.

В Южно-Сахалинске стараются улучшить качество пассажирских перевозок на общественном автотранспорте. Также большое внимание уделяется развитию сопутствующей инфраструктуры. На территории городского округа действуют 507 остановочных пунктов, из них оборудованы павильонами 402, электронно-информационными табло - 55. Недавно на остановках появились новые схемы движения автобусов. Они помогают жителям и гостям островной столицы лучше ориентироваться и выстраивать оптимальные маршруты движения. Подготовлена и видеоинструкция. Схема в формате pdf для скачивания доступна на сайте [tutbudget.rf](http://tutbudget.rf). Также жители могут воспользоваться специальными сервисами по поиску автобусных маршрутов.

- Монтаж новой схемы движения общественного транспорта, созданной на основании передового опыта других регионов, заканчивается. Ведется разработка и специального приложения. Мониторинг общественного транспорта проводится постоянно. У нас есть единый оператор, который с помощью системы спутниковой навигации отслеживает движение автобусов. Кроме того, регулярно осуществляются рейдовые осмотры транспортных средств на линиях, - рассказал директор центра управления городской мобильностью Александр Макаров.

В Южно-Сахалинске и планировочных районах действует 41 муниципальный маршрут. Их обслуживают 236 автобусов. В среднем ежедневно на общественном транспорте совершается более 74 тысяч поездок.

# Пригодится в жизни

## » Полезными навыками овладевают на курсах "Будь готов!"

Сотрудники администрации города, учителя и воспитатели детских садов под руководством опытных инструкторов на курсах "Будь готов!" учатся управлять беспилотными летательными аппаратами, постигают основы тактической медицины, огневой и инженерной подготовки и военной топографии.

Проект "Будь готов!" был запущен в Сахалинской области в прошлом году по инициативе губернатора Валерия Лимаренко. В областном центре он реализуется при поддержке администрации Южно-Сахалинска, куратором выступает департамент общественной безопасности и контроля.

В составе очередного потока - учитель биологии и основ безопасности и защиты Родины Восточной гимназии Григорий Шангарав.

- Всего за несколько дней обучения я освоил ряд полезных навыков, - отметил он. - Много нужного, особенно в части тактической медицины. Есть моменты, которые очень важно знать. Они могут пригодиться в обычной жизни. Управление беспилотниками - интересное направление. Может показаться, что устройство похоже на игрушку, но это незаменимый помощник в условиях СВО и в поисково-спасательных операциях.

Своим мнением об обуче-

нии поделилась и сотрудник городской администрации Мария Шумская:

- Я давно хотела попробовать такой формат. В рамках курса на базе ДОСААФ инструкторы тоже доступно рассказывали о тактической медицине, гражданской обороне, но здесь, в полевых условиях, подготовка организована еще интереснее и интенсивнее.

О том, как проходит обучение на полигоне, сообщил инструктор-методист центра военно-спортивной подготовки "ВОИН" Дмитрий Голышев.

- Люди воспитывают в себе дисциплину, закаляются. Но самое главное - во время прохож-

дения курса они учатся действовать в разных ситуациях. Для каждого человека важно уметь правильно отреагировать, при необходимости оказать первую помощь себе и окружающим. С большим интересом многие управляют дронами. Нашим центром разработаны специальные упражнения, много практики. Это помогает даже новичкам освоить дисциплину за короткий период, - сказал Дмитрий.

Заявки на прохождение курса военно-спортивной подготовки "Будь готов!" принимаются в администрации Южно-Сахалинска с 9.00 до 17.00 (перерыв с 13.00 до 14.00) по телефону 300-809 (доб. 11).

# Экстрим в Ново-Александровске

» Спортсмены с нетерпением ждут открытия памп-трека

Строительство первого в островной области асфальтированного памп-трека завершается в сквере Молодежном в Ново-Александровске. Качество покрытия и особенности объекта в ходе рабочей поездки оценил глава Южно-Сахалинска Сергей Надсадин.

Он пообщался с представителем экстрим-сообщества города ВМХ-райдером Вячеславом Николаевым, который рассказал о том, что все его друзья с нетерпением ждут открытия памп-трека. Это сооружение даст мощный толчок развитию экстремального спорта в Южно-Сахалинске.

- Здесь появится очень крутой асфальтированный памп-трек. Дети смогут развивать свои навыки, координацию, заниматься спортом, общаться. Чем больше будет таких площадок, тем сильнее будет наше экстрим-сообщество! - поделился мнением Вячеслав Николаев.

Памп-трек - асфальтированная площадка с искусственными неровностями. Он создан в западной части сквера Молодежного. Строительством занималась опытная компания из Краснодара. Рабочие делали специальную трассу в течение двух месяцев. С просьбой обновить сквер и создать памп-трек к мэру и губернатору во время встречи с ними обратились местные жители.

- На большой территории сквера будет много зон, и горожане разного возраста смогут проводить тут время исходя из сво-



■ ДИАЛОГ единомышленников

их интересов. Здесь построен и исключительный объект - памп-трек. Это первое в нашей области сооружение с уникальной технологией асфальтирования. Дети и подростки смогут заниматься экстремальным спортом. Такие площадки очень востребованы у молодежи, поэтому я дал поручение подобрать под них и другие места в Южно-Сахалинске. Это точно не последний подобный объект в областном центре, - рассказал Сергей Надсадин.

Кроме памп-трека проект нового общественного пространства в Ново-Александровске включает в себя обустройство нескольких спортивных площадок, установку малых архитек-

турных форм, скамеек, декоративной подсветки. Особое внимание будет уделено озеленению. Планируется дополнительно высадить на территории сквера кусты, молодые деревья и многолетние цветы.

Особое внимание развитию и популяризации спорта в Южно-Сахалинске уделяется по поручению губернатора Валерия Лимаренко в рамках стратегии "Забота. Защита. Уважение". Создание новых скверов ведется в рамках нацпроекта "Жилье и городская среда". За последние 5 лет в Южно-Сахалинске было обустроено 19 новых общественных пространств. Сквер Молодежный в Ново-Александровске откроется в ноябре.

## Молодость - сила

» Участниками Движения первых в Сахалинской области уже стали более 13 тысяч человек

Губернатор Валерий Лимаренко и председатель правления Движения первых Герой России Артур Орлов приняли участие в заседании координационного совета Сахалинского отделения этой организации.

- Движение первых в области является главным сообществом, которое ведет работу с молодым поколением. Нам важно, чтобы наши дети оставались на островах и строили здесь карьеру, и для этого мы создаем все условия - развиваем образование, науку и производства, где востребованы квалифицированные специалисты, обеспечиваем достойный уровень жизни и предоставляем множество перспектив, в том числе высокий уровень зарплат. Дети наше будущее, и мы делаем все, чтобы дать нашей молодежи лучшее, - отметил губернатор Валерий Лимаренко.

- Организация - часть системы воспитания и молодежной политики, и она консолидирует усилия государства и социальных институтов для создания единого воспитательного пространства в системе образования и за ее пределами. Хочу поблагодарить вас, Валерий Игоревич, руководителей органов исполнительной, законодательной и муниципальной власти региона, директоров школ и их заместителей за воспитательную работу, советников директоров по воспитанию, педагогов,

родителей, которые помогают строить самое масштабное детское движение в стране - Движение первых, - сказал, обращаясь к собравшимся, Артур Орлов.

В ходе заседания обсуждались вопросы развития регионального отделения организации, а также ключевые проекты в сфере молодежной политики.

- Движение первых - единое пространство для детей, молодежи, родителей и наставников, которые способны выдвигать собственные идеи, открывающие новые возможности для подрастающего поколения. И Сахалинская область активно поддерживает эту идеологию. Губернатор Валерий Лимаренко всегда оказывает содействие нашим инициативам и помогает в их реализации, - сказала председатель совета регионального отделения Движения первых Татьяна Мананова.

Совместно с Движением первых министерство образования Сахалинской области реализует для детей и подростков ключевые проекты - "Хранители истории", "Районы в движении", "Карьерный консультант". В школах введены основы начальной военной подготовки, широко внедрены в систему образования искусственный интеллект и работа с беспилотниками. В этом году 62,5 тыс. детей отдохнули в различных лагерях островного ре-

гиона, 15 тыс. из них приняли участие в 47 профильных программах Движения первых.

Еще один проект, который реализовали в Сахалинской области, - "Зарница 2.0". В этом году в его муниципальном этапе приняли участие свыше 2,7 тыс. ребят из 18 районов. Особо положительные отзывы получили инженерный трек и направление беспилотной авиации, саперное дело и тактическая медицина.

- На 2025 год в летних детских оздоровительных лагерях запланированы 12 тематических смен. В марте - апреле с участием центрального штаба Движения мы предлагаем запустить пилотный проект "Вожатская академия Первых", чтобы лучшие вожатые со всей страны летом приехали и поделились своим опытом с нашими, поработали в островных лагерях, - выступил с инициативой заместитель министра образования Сахалинской области Дмитрий Смекалов.

В конце встречи глава региона вместе с участниками подвел ее итоги. Ребята высказали пожелания по развитию различных патриотических инициатив, молодежного сообщества и проведению тематических мероприятий и форумов. Валерий Лимаренко поддержал их и выразил уверенность в дальнейшей плодотворной работе.

## Обзор недели

» Главные городские события  
с 7 по 14 октября 2024 года

♦ В областной столице завершается строительство ул. им. Н.Г. Смирнова, которая соединит с центральными магистралями новый жилой квартал в 16-м микрорайоне. Дорога свяжет ул. Комсомольскую и ул. Пограничную и станет основным подъездным путем к возводимой школе, домам и парковкам, расположенным в микрорайоне. Как отметили в управлении дорожного хозяйства и благоустройства, строительство улицы синхронизировано с созданием объектов жилого квартала. В этот же период проложат ливневую канализацию протяженностью 1030 метров. Началось обустройство тротуаров, выложены гранитные бордюры, выполняется укладка плитки. Основной объем работ планируется выполнить в ноябре.

♦ Рядом мероприятий отмечено 30-летие прихода в честь святителя Иннокентия Московского. Как подчеркнул архиепископ Южно-Сахалинский и Курильский владыка Никанор, в этом приходе проходили становление многие священнослужители епархии. От имени мэра областной столицы с юбилейной датой духовенство, прихожан, настоятеля храма Виктора Горбача поздравил вице-мэр Дмитрий Хайбриев. От напомнил, что храм на ул. Пограничной начали возводить в 2007-м и открыли 2 года спустя. Почетной грамотой администрации награжден председатель попечительского совета храма, руководитель компании "Сфера" Андрей Залпин, принимавший участие в строительстве. Также почетных грамот администрации удостоены певчая Ольга Пазюк и свечница Ирина Жилинская. Медалью Южно-Сахалинской и Курильской епархии за усердные труды на благо Южно-Сахалинской епархии Русской православной церкви награждены командир 6-го объединенного авиационного отряда ФСБ России полковник Андрей Рыкованов и сотрудник храма Константин Костенко.



♦ Сотрудники подрядной организации ежедневно моют и дезинфицируют пластиковые контейнеры для сбора твердых коммунальных отходов. Работы проводятся в соответствии с санитарными правилами и нормами при помощи спецтехники. Автоматизированная система позволяет выполнить работу оперативно - на один бак уходит 5-6 минут. Механизированная мойка баков происходит внутри специальной машины, оборудованной отдельными камерами для чистой и грязной воды. При необходимости контейнер очищают щетками, чтобы полностью избавиться от неприятного запаха и грязи. В октябре подрядчику предстоит привести в порядок 1322 емкости для накопления ТБО на 540 контейнерных площадках, числящихся на балансе муниципалитета. Эти работы продолжатся и в ноябре.

♦ В рамках внедрения дизайн-кода продолжается замена вывесок, фасадов, входных групп, информационных и рекламных конструкций. К обновлению внешнего облика города активно присоединяются представители бизнеса. В числе объектов, приведенных в соответствие с требованиями дизайн-кода, бывший торговый центр "Ковбой" на ул. Комсомольской, а также ТЦ "Еланский". По данным департамента архитектуры и градостроительства, за 9 месяцев этого года на рассмотрение поступило 325 эскизов информационных конструкций, 303 из них соответствуют дизайн-коду. Его внедрение позволяет формировать гармоничный архитектурный облик Южно-Сахалинска. Муниципальные услуги по согласованию вывесок, рекламных конструкций и фасадов носят заявительный характер и предоставляются бесплатно.

♦ Началось очередное голосование в рамках муниципального этапа ежегодного конкурса "Подъезд образцового содержания". Оно продлится по 22 октября включительно, свои голоса горожане могут отдать в приложении "Острова.65". Фотографии и адреса подъездов, которые будут бороться за звание лучшего, размещены на сайте администрации города и в Telegram-канале "Официальный Южный". В декабре все победители ежемесячных конкурсов выйдут на областной этап. Жюри подведет итоги в номинациях: "Самый уютный подъезд", "Самый зеленый подъезд", "Самый технологичный подъезд", "Самый креативный подъезд".

**Извещение**

**3-е очередное заседание Городской Думы города Южно-Сахалинска седьмого созыва состоится 28 октября 2024 года** в большом зале Городской Думы города Южно-Сахалинска (ул. Ленина, 252).

1. О внесении изменения в статью 2 Порядка предоставления жилых помещений муниципального жилищного фонда коммерческого использования, утвержденного решением Городской Думы города Южно-Сахалинска от 28.02.2018 № 1062/56-18-5.

2. О внесении изменений в Положение о бюджетном процессе в городском округе "Город Южно-Сахалинск", утвержденное решением Городской Думы города Южно-Сахалинска от 25.10.2023 № 1244/64-23-6.

3. Об установлении границ территории территориального общественного самоуправления "Мира 286".

4. Разное.

**Начало в 10.00.**

**Председатель Городской Думы О.Е. ЛОГАЧЕВ.**

**1 ноября 2024 года в 17 часов состоится очередное общее собрание членов СНТ "РЕЛЬЕФ".**

**Повестка дня:**

1. Исключение из членов СНТ "Рельеф".
2. Принятие новых членов в товарищество.
3. Утверждение порядка предоставления земельных участков.
4. О распределении земельных участков.
5. О возможности принятия благотворительной помощи и использования ее для деятельности СНТ.
6. Разное. Доведение до членов СНТ информации по судебным разбирательствам и уголовным делам.

Собрание состоится в офисе областной ветеранской организации по адресу: Коммунистический пр., 39, каб. 110. При себе иметь паспорт, в случае участия в собрании по доверенности оригинал доверенности обязательен.

**Правление СНТ "РЕЛЬЕФ".**

**Родина зовет!**

Жителей Южно-Сахалинска приглашают на военную службу по контракту. Кандидатами могут стать мужчины от 18 лет (категории А, Б, В) - граждане РФ и иностранные граждане, законно находящиеся на территории России.

После заключения контракта военнотруженики получают единовременную выплату в размере 495 тыс. руб., а после прохождения подготовки в зависимости от звания, стажа и категории - ежемесячную выплату в размере от 190 до 400 тыс. руб. Подробную информацию можно получить по ссылке [контрактнаяслужба65.рф](http://контрактнаяслужба65.рф). Телефон **300-875**.

**Перспективная служба**

Краснодарское высшее военное училище имени генерала армии С.М. Штеменко (КВВУ) готовит специалистов по защите информации для всех видов и родов войск Вооруженных сил Российской Федерации, центральных органов военного управления Министерства обороны РФ и других федеральных органов исполнительной власти Российской Федерации.

В качестве кандидатов для поступления в КВВУ рассматриваются граждане РФ в возрасте до 24 лет, годные по состоянию здоровья, имеющие документ государственного образца о среднем профессиональном или среднем (полном) общем образовании (с обязательным наличием свидетельства о результатах сдачи ЕГЭ). Минимальное количество баллов по общеобразовательным предметам:

- русский язык - 45 баллов;
- математика профильного уровня - 39 баллов;
- физика/информатика (по выбору) - 39/40 баллов.

В течение всего срока обучения курсанты находятся на полном государственном обеспечении, им выплачивается денежное довольствие в сумме от 12 до 21 тыс. рублей, предоставляется ежегодный оплачиваемый отпуск на 30 суток с оплатой проезда к месту его проведения.

По окончании высшего военного учебного заведения выпускники получают диплом государственного образца о высшем профессиональном образовании с присвоением воинского звания "лейтенант".

Для получения более подробной информации обращаться в военный комиссариат по месту жительства.

**Выбирай профессию офицера Вооруженных сил России**

Высшие военные учебные заведения Министерства обороны РФ осуществляют набор граждан для обучения курсантов более чем по 200 специальностям.

В качестве кандидатов для поступления рассматриваются граждане России в возрасте до 24 лет, годные по состоянию здоровья и имеющие документ государственного образца о среднем профессиональном или среднем (полном) общем образовании. Обязательно наличие свидетельства о результатах ЕГЭ.

В течение всего периода обучения курсанты находятся на полном государственном обеспечении, им выплачивается денежное довольствие в сумме от 12 до 21 тысячи рублей, предоставляется ежегодный оплачиваемый отпуск на 30 суток с оплатой проезда к месту его проведения.

По окончании высшего военного учебного заведения выпускники получают диплом государственного образца о высшем профессиональном образовании с присвоением воинского звания "лейтенант".

Отбор кандидатов проводит военный комиссариат г. Южно-Сахалинска.

**Дополнительную информацию** можно получить в отделении призыва и подготовки граждан на военную службу.

Адрес: г. Южно-Сахалинск, ул. Чехова 4, каб. № 6, в рабочие дни с 09.00 до 17.00. Тел. **24-00-64**.

**График приема граждан депутатами  
седьмого созыва Городской Думы города Южно-Сахалинска  
в октябре 2024 года**

Ф.И.О. депутата	Место приема	Дата и время приема
АДРОВА Сусанна Янфиловна	ул. Ленина, 252, каб. 105, 120	предварительная запись по тел.: 49-75-72, 8-962-127-23-69, каждая пятница, с 13.00 до 16.00
БОРОВИКОВ Александр Константинович	ул. Ленина, 252, каб. 108	предварительная запись по тел.: 49-75-05, 8-962-127-46-01, 8-924-283-81-33, понедельник, среда, пятница, с 09.00 до 13.00, помощник депутата Ковригина Елена Геннадьевна
БУТАКОВ Иван Владимирович	ул. Ленина, 252, каб. 203	предварительная запись по тел. 49-75-73, каждый четверг, с 10.00 до 13.00, помощник депутата Новикова Лилия Викторовна, тел. 8-914-756-04-31
ВАРАНКИН Антон Андреевич	ул. Курильская, 38, оф. 9Н	предварительная запись по тел. 8-924-183-64-65, первый четверг месяца, с 14.00 до 18.00
ГЛУХОВ Владимир Андреевич	ул. Ленина, 252, каб. 105	предварительная запись по тел.: 49-75-39, понедельник, пятница, с 09.00 до 13.00, среда, с 14.00 до 18.00, помощник депутата Холодилова Анна Владимировна
ДУБОВ Сергей Викторович	ул. Ленина, 252, каб. 202	предварительная запись по тел.: 49-75-36, 25-85-26, первый вторник месяца, с 10.00 до 13.00, последний четверг, с 14.00 до 17.00, помощник депутата Климачева Елена Викторовна
ЗАЙЦЕВ Владимир Николаевич	ул. Ленина, 252, каб. 208	предварительная запись по тел.: 49-75-08, 8-962-120-30-70, помощник депутата Кательникова Ирина Владимировна
ЗАМОТАЕВ Сергей Владимирович	п/р Ново-Александровск, ул. Советская, 74 (отдел по управлению территорией Ново-Александровск)	предварительная запись по тел. 8-962-114-77-99, <b>10, 24 октября</b> , с 16.00 до 18.00, помощник депутата Гаврилина Мария Сергеевна
КАРДАШ Иван Валентинович	ул. Ленина, 252, каб. 201	предварительная запись по тел.: 49-75-46, 8-914-755-65-15, вторник, четверг, с 10.00 до 13.00, помощник депутата Бушаев Антон Сергеевич
КИРИЛЛОВА Майя Владимировна	ул. Ленина, 252, каб. 107	предварительная запись по тел.: 49-75-09, 8-924-281-34-97, каждый вторник, с 15.00 до 18.00, помощник депутата Волошина Варвара Николаевна
КОВАЛЕВА Софья Сергеевна	ул. Ленина, 252, каб. 107	предварительная запись по тел. 8-914-094-11-00, каждая среда месяца, с 14.00 до 16.00, помощник депутата Куторкина Кристина Ивановна
ЛОГАЧЕВ Олег Евгеньевич	ул. Ленина, 252, каб. 208	предварительная запись по тел. 49-75-06, <b>28, 29, 30, 31 октября</b> , с 16.00 до 18.00, помощник депутата Митяева Марина Викторовна
ЛОГВИНОВ Игорь Валерьевич	ул. Ленина, 252, каб. 207	предварительная запись по тел. 49-75-85, ежедневно по будням, с 09.30 до 13.00, тел. депутата 28-17-08
ОГАРКОВА Ксения Сергеевна	ул. Ленина, 252, каб. 106	предварительная запись по тел. 49-75-10, помощник депутата Горлова Лариса Ивановна
ПАК Вениамин Аркадьевич	ул. Ленина, 252, каб. 203	предварительная запись по тел.: 49-75-47, 8-900-428-01-00, каждый понедельник, с 11.00 до 13.00, помощник депутата Ха Андрей Огониевич
РАЗДОБРЕЕВ Денис Владимирович	ул. Ленина, 252, каб. 207	предварительная запись по тел. 8-984-137-68-64, <b>10, 24 октября</b> , с 15.00 до 17.00, помощник депутата Жолнина Екатерина Леонидовна
РУДАКОВА Татьяна Ивановна	ул. Ленина, 252, каб. 102, п/р Хомутово, ул. 2-я Центральная, 39	предварительная запись по тел.: 49-75-38, 8-914-764-68-31, в рабочие дни, с 09.00 до 18.00 (перерыв с 13.00 до 14.00), первый понедельник месяца, с 16.00 до 18.00, помощник депутата Фокина Ксения Витальевна
СТОЛЯРОВА Елена Анатольевна	ул. Ленина, 252, каб. 221	предварительная запись по тел. 8-914-747-53-32, первый четверг месяца, с 16.00 до 17.00, помощник депутата Насонова Ольга Сергеевна
ТЕН Руслан Игоревич	ул. Ленина, 252, каб. 202	предварительная запись по тел. 8-962-415-10-75, каждый вторник, с 11.00 до 13.00, помощник депутата Маркина Ирина Юрьевна
ТЯН Евгений Георгиевич	ул. Ленина, 252, каб. 108	предварительная запись по тел. 8-962-416-82-52, помощник депутата Суворова Екатерина Владимировна
УЛЬЯНОВА Мария Александровна	ул. Ленина, 252, каб. 203	предварительная запись по тел. 8-962-110-63-55, каждый понедельник, с 10.00 до 12.00
ЧЕРНОВА Светлана Валерьевна	ул. Ленина, 252, каб. 201	предварительная запись по тел.: 49-75-40, 8-914-084-42-42, вторник, четверг, с 14.00 до 17.00, помощник депутата Громилиной Дарья Александровна
ШАВДИНА Анастасия Юрьевна	ул. 1-я Московская, 4, МБУ "Дальненский Дом культуры"	предварительная запись по тел. 8-962-117-33-23, <b>8 октября</b> , с 16.00 до 18.00, помощник депутата Лисничук Михаил Сергеевич
ШИРЯЕВ Андрей Всеволодович	ул. Ленина, 252, каб. 221	предварительная запись по тел.: 49-75-15, 8-914-755-46-08, каждый четверг, с 11.00 до 13.00

Учредитель: администрация г. Южно-Сахалинска.

Издатель: МАУ "Издательский дом "Южно-Сахалинск сегодня".

Адрес издателя: 693000, г. Южно-Сахалинск, ул. Амурская, 88.

Адрес редакции: 693000, г. Южно-Сахалинск, ул. Амурская, 88.

Газета выходит по вторникам, четвергам.

Распространяется бесплатно.

Печать офсетная.

Заказ № 985

Тираж: 500 экз.

Газета зарегистрирована 30 сентября 2002 г. Дальневосточным окружным межрегиональным территориальным управлением Министерства

РФ по делам печати, телерадиовещания и средств массовых коммуникаций.

Регистрационный ПИ № 15-0413

Отпечатано в АО "Сахалинская областная типография", г. Южно-Сахалинск, ул. Дзержинского, 34.

Время подписания в печать: по графику - 19.00, фактически - 19.00.

Газета сверстана в КЦ редакции газеты "Южно-Сахалинск сегодня".

☑ Публикуется на правах рекламы.

Редакция не несет ответственности за содержание рекламных материалов. Мнение редак-

ции может не совпадать с мнением авторов публикации.

**ГЛАВНЫЙ РЕДАКТОР** ☎ 300-939 (доб. 1)

С.Г. ТАРАКАНОВ

**РЕКЛАМНАЯ СЛУЖБА**

☎ 300-939 (доб. 2)

E-mail: usnews@bk.ru

us-reklama@bk.ru

Сайт <http://sakhizdat.ru>